

This is a digital copy of a book that was preserved for generations on library shelves before it was carefully scanned by Google as part of a project to make the world's books discoverable online.

It has survived long enough for the copyright to expire and the book to enter the public domain. A public domain book is one that was never subject to copyright or whose legal copyright term has expired. Whether a book is in the public domain may vary country to country. Public domain books are our gateways to the past, representing a wealth of history, culture and knowledge that's often difficult to discover.

Marks, notations and other marginalia present in the original volume will appear in this file - a reminder of this book's long journey from the publisher to a library and finally to you.

Usage guidelines

Google is proud to partner with libraries to digitize public domain materials and make them widely accessible. Public domain books belong to the public and we are merely their custodians. Nevertheless, this work is expensive, so in order to keep providing this resource, we have taken steps to prevent abuse by commercial parties, including placing technical restrictions on automated querying.

We also ask that you:

- + *Make non-commercial use of the files* We designed Google Book Search for use by individuals, and we request that you use these files for personal, non-commercial purposes.
- + Refrain from automated querying Do not send automated queries of any sort to Google's system: If you are conducting research on machine translation, optical character recognition or other areas where access to a large amount of text is helpful, please contact us. We encourage the use of public domain materials for these purposes and may be able to help.
- + *Maintain attribution* The Google "watermark" you see on each file is essential for informing people about this project and helping them find additional materials through Google Book Search. Please do not remove it.
- + *Keep it legal* Whatever your use, remember that you are responsible for ensuring that what you are doing is legal. Do not assume that just because we believe a book is in the public domain for users in the United States, that the work is also in the public domain for users in other countries. Whether a book is still in copyright varies from country to country, and we can't offer guidance on whether any specific use of any specific book is allowed. Please do not assume that a book's appearance in Google Book Search means it can be used in any manner anywhere in the world. Copyright infringement liability can be quite severe.

About Google Book Search

Google's mission is to organize the world's information and to make it universally accessible and useful. Google Book Search helps readers discover the world's books while helping authors and publishers reach new audiences. You can search through the full text of this book on the web at http://books.google.com/





В. М. Флоринскій.

ПЕРВОБЫТНЫЕ СЛАВЯНЕ


по памятникамъ

-ихъ доисторической жизни.

ОПЫТЪ СЛАВЯНСКОЙ АРХЕОЛОГІИ.

1.

ОБЩАЯ ВСТУПИТЕЛЬНАЯ ЧАСТЬ







Типо-Литографія П. И. Макуппина, Магистратская, № 4 1894.



3659

(RECAP)

GN549 ,S6F57

v. 1

Печатано по опредъленію Совъта Императорскаго Томскаго Университета. Секретарь факультета (Деканъ) Проф. Н. Малісог.

(Извлеч. изъ Извъстій Императорскаго Томскаго Универс. за 1894 г. кн. VII).

ОГЛАВЛЕНІЕ.

ЧАСТЬ ПЕРВАЯ.

ГЛАВА І.

Колыбель арійской народности. Кратвій очеркъ культурныхъ теченій. Начало арійской и семитской культуры (стр. 2).—Переселеніе арійцевъ изъ центральной Азіи и пути этого переселенія (стр. 6).—Санскритъ и его значеніе въ исторіи народовъ (11).— Родство санскритскаго языка съ славянский (13).—Родство азіатскихъ скибовъ съ европейскими по слѣдамъ географическихъ названій (18).—Культурное развитіе скибовъ (23).—Сопоставленіе скибской культуры съ славянскою по даннымъ языка (25).

ГЛАВА П.

Появленіе славянь въ съверной Европъ. Разселеніе арійцевъ по Европъ (29).— Первыя свъдънія о съверныхъ европейскихъ странахъ.—Пифій.—Ръка Ериданъ и Танаисъ (31).—Сгопіит, Thule (33).—Могітатиза и мысъ Rubeas (35).—Объясненіе слова Thule и Baltia (37).—Посъщеніе съверныхъ морей Венетами (41).—Повъствованіе Тацита о Германіи (42).—Юлій Цезарь о Венетахъ въ Галліи (47).—Адріатическіе Венеты (51).—Славянство Венетовъ (53).—Балтійскіе славяне (57).—Причины ослабленія Балтійскихъ славянъ къ Русскому Государству (63).—О происхожденіи слова Варягъ (69).—Прибавленіе къ 1-й и 2-й главъ: о русскомъ судоходствъ и мореходствъ въ связи съ объясненіемъ сибирскихъ городищъ (71).

ГЛАВА III.

Славяне на Балканскомъ полуостровъ и въ южной Россіи. — Фракійскія племена. Геты и Даки и отношенія ихъ къ славянству. Значеніе славянства при императоръ Юстиніант (87). — Отношеніе Болканскихъ славянъ къ византизму (89). — Внішнія черты византизма и его источники (93). — Связь византизма съ Персіей и Сарматіей (95). — Національность Скибовъ и Сарматовъ (97). — Скибо-сарматская культура (99). — Церковно-византійскій стиль и его происхожденіе (103). — Древніе христіанскіе храмы въ Абхазіи и Сванетіи (105). — Сходство кавказскаго церковнаго зодчества съ славянскимъ (106). — Сліды древнихъ каменныхъ городовъ на стверномъ Кавказѣ (107). — Древній городъ Можары (113). — Археологическое значеніе кирпича (118). — Ассирійскій, троянскій, греческій и римскій кирпичъ и его размѣры (120). — Размѣры древне-русскаго и европейскаго кирпича (125). — Происхожденіе слова кирпичъ (127). Общій выводъ изъ первыхъ трехъ главъ (128).

ГЛАВА ІУ.

Славянскіе города и земляныя укрѣпленія. Происхожденіе слова городъ и славянская терминологія городскихъ укрѣпленій (133).—Днѣшній городъ или дѣтинецъ (135).— Происхожденіе словъ: кремль, стѣна, вежа, столпъ, башня, костеръ, острогъ (136—139).—Ассирійскія и вавилонскія укрѣпленія (144).—Городскія стѣны у Евреевъ и Персовъ (146).—Первыя земляныя насыпи при осадѣ городовъ (147).—Національная привязанность къ способамъ фортификацій. Первыя земляныя укрѣпленія у Римлянь (151).—Земляныя укрѣпленія у Галловъ (152)—и Британцевъ (155).—Отсутствіе укрѣпленій у древнихъ Германцевъ (156).—Города у Балтійскихъ славянъ. Равенсбергское городище (157).—Земляные окопы у западныхъ славянъ (159).—Полевые окопы у Гунновъ, Каталаунское побоище (161).—Земляныя укрѣпленія въ древней Руси (165).—Укрѣпленія Новгорода, Старой Ладоги, Изборска, Рязани, Кіева, Владиніра и Твери (167—169).—Появленіе на Руси деревянныхъ городскихъ стѣнъ (170—172).—Первыя каменныя ограды въ Россіи (173).—Укрѣпленія у сѣверныхъ Финеовъ и у камскихъ В лгаръ (175).—Археологическое значеніе древнихъ земляныхъ укрѣпленій и ихъ типическіе признаки (177—183).

ГЛАВА У.

Великая Пермь въ связи съ Намской Болгаріей и Сибирью. Маховая торговля съвера (185), -- Происхождение слова соболь (188). -- Происхождение слова Первь (192). --Границы Пермской области (193). —Торговое значеніе Перми и причины ея упадка (195). — Скандинавскія саги о Біариіи. Путешествіе Отера (199).—Пермскіе клады и археологическое закамское серебро (200-204).—Источники богатства пермскаго края и горные проимслы древнихъ (205-209). - Уральское и алтайское золото и ивдныя руды въ Западной Сибири (210-211). - Древняя разработка рудъ въ Акмолинской области (212). — Акмолинское, Семипалатинское и Алтайское золото древнихъ (214). — Уральскіе горные промыслы (216). — Гумешевскій рудникъ (218). — Древнія рудныя работы въ Уфинской губерніи (219) - Городища по рект Белой (221). - Городища по р.р. Вяткъ и Чепцъ (223).--Городища по р.р. Обвъ, Камъ и Колвъ (224—226).-Галкинское городище при устъв р. Чусовой (227).—Городища по нижнему теченію Камы (228). — Водяные пути и волоки черезъ Уралъ (230). — Городища по р. Тавдѣ (231). — Городища по Тоболу, Туръ и Исети (234). — Городища по Иртышу (235). — Чувашскій мысъ и Искеръ, походъ Ермака и завоеваніе Сибири (236).—Археологическое значеніе Искера (239). —Происхожденіе слова Сибирь (243).—Основаніе городовъ Тюмени и Верхотурья (245).--Выходъ съ Туры на Чусовую (247).—Писаные камни по р. Тагилу (248—251).—Городища по р. Чусовой (252).—Происхожденіе болгарскихъ и сибирскихъ городищъ (253).—Торговыя связи древней Сибири съ Болгаріей и Иермью (256). — Упадокъ древней Болгаріи и Перми (258). — Возрожденіс Сибири (259).

ГЛАВА VI.

Городище Болгары и Камская Болгарія. Топографія городища Болгары. Старая Кама и вытекающія отсюда соображенія о времени основанія города Болгара (261— 264). — Обзоръ литературы объ этомъ городищъ (265). — Описаніе укръпленій городища (266). — Время основанія города Болгара (270). — Находки на городищѣ, подтверждающія его древность (272). - Сравненіе болгарской культуры съ сибирскою: орнаментированная глиняная посуда, напрясла, глиняныя водопроводныя трубы, костяные наконечники стриль, желизныя стрилы большого формата, копья, топоры, кельты, бронзовыя долота и серпы, птицевидные идолы (274-284). - Архитектурные панятники Болгаръ: Большой и Малый столпъ (285). - Археологическое значение болгарскихъ руннъ (289). – Значеніе слова Столпь (291). — Историческое происхожденіе столповъ и отношение ихъ къ индійскимъ топамъ и китайскимъ пагодамъ (292). — Башня Бураны въ Семиръченской области (295). — Сауранскія башни (298). — Сходство болгарскихъ столповъ съ азіатскими (299). — Религіозное значеніе столповъ (301). — Татарскія постройки въ Казани и Сумбекина башня (303). — Описаніе В'ялой палаты (305). — Сходство ея съ христіанской церковью (310). — Черная или судная палата (313.—Назначеніе ся (317).—Изображеніе креста въ ся окнахъ (318).—Башин болгарской цитадели (321). — Назначеніе ихъ (322). — Палатки и церковь св. Николая (325). — Долговъчность каменныхъ построекъ (327). — Сравненіе болгарской и русской строительной техники (328). — Историческія свідівнія о болгарах (331). — Упадокъ города Болгара (334).—Національность древнихъ болгаръ (335).—Слізды христіанства въ Болгарахъ, греческаяпалата (339). — Три періода болгарскихъ древностей: славянскій, арабскій и татарскій (343). — Замітка объ имени Болгаръ (345). -- Отношеніе Болгаръ къ гуннамъ и о національности техъ и другихъ (350). - Заключеніе первой части.

ТАБЛИЦЫ ЧЕРТЕЖЕЙ И РИСУНКОВЪ.

Табл. I—VI. Начертанія на скалахъ по береганъ ріжи Тагила.

- I. Начертанія на камив Балабань, на правомъ берегу Тагила. Къ стр. 249.
- Начертанія на Караульномо и Сокольємо канні, на лівоно берегу Тагила.
 Къ стр. 249.
- III. Надписи на Змњевомъ канић. Къ стр. 250.
- IV. Начертанія на томъ же камить. Къ стр. 250.
- V. Изображенія на камнъ, называемомъ Писаный. Къ стр. 250.
- VI. Изображенія на томъ же *Инсаном*ъ камит. Къ стр. 251.
- VII. Планъ окрестностей города Тобольска, съ указаніемъ городищъ. Къ стр. 236.
- VIII. Планъ городища Искеръ. Къ стр. 236.
 - Глазовърный планъ старой дельты ръки Камы, отъ Спасскаго затона до городища Болгары. Къ стр. 261.
 - X. Планъ городища Болгары (изъ атласа Шинта). Къ стр. 266. (Объяснение нумерацій плана см. на стр. 265 подъ строкой).
 - XI. Планъ и фасадъ Белой палаты въ Болгарахъ (по рисунку Палласа). Къ стр. 310

- XII. Черная палата и Болгарскіе столпы (по рисунку Палласа). Къ стр. 314.
- XIII. Церковь св. Николая (по рис. Палласа). Къ стр. 325.
- ХІУ. Планы и разрізы Бізлой и Черной палать (по рисунку Шинта). Къ стр. 315.
- XV. Фасадъ и разрезъ башни Бураны, въ Семиречьи, по рисунку снятому въ 1886 году. Къ стр. 295.
- XVI. Фотографическій снимокъ той же башин въ 1891 году.

программа части второй.

Сибирскія древности въ связи съ Россійскими и западно-славянскими. (Πped полагаемое содержаніе этой части).

ГЛАВА І.

Географическій обзоръ Западной Сибири со включенісюю областей: Акмолинской, Семипалатинской и Семиръченской. Алтай и его предгорія. Черноземныя степи и песчаныя пустыни. Бараба, съверная тайга и тундра.

Орошеніе страны и пути сообщенія. Віроятныя изміненія въ природії страны въ продолженіи посліднихъ двухъ тысячелітій. Существовали ли въ сибирскихъ степяхъ ліса? Не измінилось ли протяженіе черноземныхъ степей и песчаныхъ пустынь въ связи съ орошеніемъ почвы? Климатическія условія и характеръ растительности по археологическимъ даннымъ. Преділы распространенія древняго курганнаго населенія Сибири.

ГЛАВА П.

Такъ называемый каменный въкъ въ Сибири и его хронологическое значеніе. Описаніе каменныхъ орудій Томскаго археологическаго музея и сравненіе ихъ съ соотвътствующими орудіями другихъ странъ. Совивстное нахожденіе каменныхъ и бронзовыхъ орудій, дающее поводъ заключать объ одновременномъ ихъ употребленіи. Каменные пестики и молотки, ручные жернова, топоры и скребки, копья и стрълы, точильные бруски и другія подълки изъ камня.

Частное описаніе костяных сибирских орудій: наконечники стрёлъ, ножи, скребки, орудія рыболовства и птицеловства, костяныя стемена, ложки, гребни, астрагалы и игральныя бабки, амулеты и привёски и т. п. Не обдёланныя кости животныхъ, находимыхъ въ могилахъ и городищахъ, какъ слёды мёстной фауны древняго времени.

ГЛАВА III.

Сибирская нерамина (гончарное искусство). Общій характеръ глиняной посуды курганныхъ могилъ: форма, величина и цвѣтъ, орнаменты, наведенные по сырой глинѣ и общій характеръ ихъ. Виды тисненыхъ орнаментацій. Сходство сибирской узорчатой посуды съ такою же посудой изъ кургановъ Европейской Россіи и другихъ славянскихъ

странъ, а также съ посудой древней Трои по раскопкамъ Шлиманна. Отсутствіе такихъ типовъ въ передней Азіи, Греціи, Галліи и древней Германіи. Узорчатые черепки, находимые на городищахъ и полное сходство ихъ орнаментовъ съ глиняною посудою изъ курганныхъ могилъ.

Глиняныя напрясла и разныя дѣпныя подѣлки изъ глины. Гончарныя водопроводныя трубы. Глиняныя и настиковыя бусы и пронизки, стеклянныя бусы, бисеръ и цвѣтные камни.

ГЛАВА ІУ.

Сибирская бронза. Химическій анализь бронзовых сибирских издёлій. Доказательства их мёстной отливки. Откуда получались олово и свинець для бронзовых сплавовь. Совершенство литейнаго дёла и степень художественности этого искусства. Оригинальные типы бронзовых издёлій. Звёриный орнаменть. Сходство сибирских бронзовых издёлій съ пермскими, болгарскими и южно-русскими (скиоскими). Такъ называемый бронзовый вёкъ и его хронологическое значеніе въ Сибири. Переходъ отъ бронзы къ желёзу и трудность разграниченія между этими двумя эпохами.

ГЛАВА У.

Описаніе сибирских бронзовых издёлій въ частности. а) Военное оружіе:

1) кельты: ихъ форма, величина и орнаменты, сопоставленіе ихъ съ западнымъ оружіємъ того же типа. Назначеніе кельтовъ и ихъ повсемѣстное употребленіе. Деревянная рукоятка и способъ прикрѣпленія къ ней бронзоваго кельта. 2) Бронзовыя сѣкиры и брадвы, оригинальность этого оружія, его форма и орнаменты. Повтореніе этихъ же типовъ въ Камской Болгаріи и Перми. Назначеніе и снособъ употребленія. 3) Бронзовые кинжалы, ихъ форма и орнаменты, сопоставленіе съ западнымъ оружіємъ того же типа. 4) Бронзовыя стрѣлы, разнообразная ихъ форма, сходство ихъ со скиескими невропейскими стрѣлками. 5) Копья и дротики. 6) Булавы или шестоперы.

- 6) Ремесленныя орудія: 1) міздный плотничный топоръ. 2) Бронзовыя долота и стамески. 3) Бронзовые и міздные ножи, ихъ многочисленность и разнообразіе, форма и орнаменты. 4) Бронзовыя шилья и швейныя бронзовыя тонкія иголки съ ушкомъ. 5) Бронзовые серпы. 6) Орудія горнаго промысла.
- в) Предметы религіознаго значенія: 1) птицевидные идолы. 2) Идолы въ форм'в челов'в ческаго лица, или солнца. 3) Диски и кружки религіознаго значенія. 4) Идолы въ челов'в ческой форм'в.
- г) Личныя украшенія: 2) Наборные пояса и пряжки. 2) Серьги и кольца. 3) Браслеты, ожерелья и привъски. 4) Металлическія зеркала. 5) Бляхи съ изображеніемъ людей и животныхъ.
- д) **Консиая сбруя и доспъхи**: бронзовыя удила и стремена. Употребленіе съдла. Отсутствіе шлемовъ, латъ, кольчугъ и щитовъ.

ГЛАВА VI.

Топографическое обозрѣніе курганныхъ могилъ и кладонщъ Западной Сибири и Семирѣчья. Форма и устройство кургановъ земляныхъ, полукаменныхъ и каменныхъ. Расположеніе могилъ и способы погребенія. Обыкновенныя находки въ могилахъ и опредѣляемая по этому степень ихъ древности. Отличіе финскихъ могилъ отъ древнъйшихъ арійскихъ. Могильные череца и скелеты. Надмогильные памятники: камни и каменныя бабы.

Предълы распространенія каменныхъ бабъ.

ГЛАВА VII.

Сибирскія письмена: общая ихъ характеристика, сходство алфавита съ древнимъ греческимъ и финикійскимъ по очертанію буквъ, манерѣ письма и строчнымъ знакамъ. Догадки о происхожденіи древняго сибирскаго письма, отношеніе его къ скандинавскимъ рунамъ и древнимъ русскимъ «чертамъ и рѣзамъ».

ГЛАВА УШ.

Жельзный выкъ въ Сибири и жельзныя орудія болье поздпей эпохи.

ГЛАВА ІХ.

Отношение древняго курганнаго населения Сибири къ финскому съверу.

ВВЕДЕНІЕ.

Живой интересъ къ тому или другому научному вопросу нерѣдко возбуждается случайностью. Чаще всего это должно имѣть мѣсто въ тѣхъ отрасляхъ знанія, которыя не входять въ курсъ общеобразовательныхъ или профессіональныхъ школьныхъ доктринъ, а существуютъ въ видѣ необязательнаго придатка къ формальнымъ или патентованнымъ наукамъ. Въ такомъ положеніи находится археологія или наука о доисторическихъ древностяхъ. Строго говоря, до сихъ поръ это только зародышъ науки, предметъ любительскаго знанія и изученія, безъ точно выработанной системы, безъ ясно опредъленной цѣли. Не смотря на то, что этимъ предметомъ въ продолженіе почти цѣлаго столѣтія были заняты съ достойнымъ увлеченіемъ десятки и сотни просвѣщенныхъ любителей, что въ настоящее время существуютъ по этому отдѣлу нѣсколько спеціальныхъ ученыхъ обществъ*), было

^{*) 1)} Изъ спеціальных вархеологических обществъ первое было основано въ Одессв въ 1839 году. Первый томъ его трудовъ, подъ заглавіемь: "Записки Одесскаго Общества исторіи и древностей" появился въ свёть въ 1844 году 4°. Эго изданіе продолжалось до 1867 г. и заключаеть въ себв весьма много важных в изследованій, преимущественно относящихся въ югу Россіи.

²⁾ Съ 1846 года существуетъ археологическое (впослъдствіи Императорское) общество вы Петербургъ, издающее свои труды на русскомъ языкъ съ 1849 г. подъ заглавіемъ: "Записки археологическаго общества" (до 1865 г. 14 томовъ), потомъ подъ заглавіемъ: "Записки отд. славянской и русской археологіи", и съ 1859 г. подъ заглавіемъ: "Извъстія Императорскаго археологическаго общества."

³⁾ Съ 1864 г. существуетъ Московское археологическое общество. Труды его, подъ заглавіемь: "Древности", выходять съ 1863 г. Москва, 4° .

⁴⁾ Съ 1850 г. продолжаетъ свои роскошныя изданія Археологическая Комиссія при Кабинеть Его Императорскаго Величества, отчеты по расконкамъ преимущественно южной Россіи.

⁵⁾ Съ 1878 г существуеть при Казанскомъ упиверситеть Общество археологів, исторів и этнографіи. Первый томъ "Извъстій" этого общества вышель нь свъть въ 1879 г. Въ этомъ издапін, продолжающемся до сихъ поръ, главнымъ образомъ помъщаются изслъдованія древностей Поволжья и Камской Болгаріи.

⁶⁾ Въ Кіевъ существуетъ археологичсекое общество имени Нестора лътописца.

Кром'в того, археологические отдёлы входять въ составъ и вкоторыхъ историческихъ, географическихъ и иныхъ обществъ въ разныхъ городахъ Россіи, въ томъ числе и въ Томске при местномъ университете.

уже восемь археологическихъ съёздовъ*), издано множество замѣчательныхъ и цѣнныхъ археологическихъ трудовъ, не смотряна все это, археологія по сіе время не получила полныхъ научныхъ правъ, до сихъ поръ не преподается, какъ отдѣльная и самостоятельная отрасль знанія, ни въ одномъ учебномъ заведеніи.

За немногими исключеніями, разработка ея предоставляется любителямъ-самоучкамъ, является дѣломъ случая и личнаго расположенія.

У меня лично любовь къ археологическимъ занятіямъ развилась также случайно. Первое, поверхностное ознакомление съ отечественными древностями я пріобръль во время поъздокъ по южной Россіи въ 60-хъ годахъ. Въ то время курганы нашихъ южныхъ степей и предметы, собранные въ музеяхъ Одессы и Керчи, настолько поразили мое воображение, что я ревностно принялся за чтеніе всего, что было извъстно по этому предмету. Въ путешествіяхъ Палласа, Лепехина, Гмелина, въ сочиненіяхъ Ашика, Спасскаго, графа Уварова и въ трудахъ Одесскаго и Петербургскаго археологическихъ обществъ я нашелъ столько любопытныхъ и вызывающихъ на размышление фактовъ, что невольно увлекся этимъ предметомъ, не переставая интересоваться имъ до послъдняго времени. Въ 1874 году я спеціально объехаль съ этою целію Оренбургскую, Уфимскую и Пермскую губерніи; въ началъ 80-хъ годовъ, живя въ Казани, я познакомился съ древностями Казанской губерніи и съ знаменитыми "Камскими Болгарами", а въ 1881 г. въ первый разъ встретился съ курганами и городищами Западной Сибири, провздомъ изъ Шадрин-

^{*)} Первый археологическій съёздъ быль открыть въ Москв'в въ 1869 г. Два тома его трудовъ ін 4° были изданы въ 1870 и 1871 гг. подъ редакціей графа А. С. Уварова.

Второй археологическій съвздъ состоялся въ Петербургв по случаю 25-льтія С.-Петербургскаго археологическаго общества въ 1871 г. Труды этого съвзда появились въ свыть въ 1876 г. 2 выпуска in 4°, съ атласомъ fol.

Третій археологическій съёздъ быль въ Кіев $\dot{\mathbf{t}}$ въ 1874 г. Издано 2 тома трудов $\dot{\mathbf{t}}$ ін 4^o съ атласомъ fol.

Четвертый археологическій съёздь быль въ Казанн вь 1877 г. Первый томъ трудовъвышель въ 1884 г., 4°.

Иятый събадъ состоялся въ Тифлисъ въ 1881 г. Труды изданы въ 1882—87 гг. 2 тома in 4°

Шестой съёздъ въ Одессе въ 1884 г. 4 тома трудовъ изданы въ 1886—90 г. Седьмой съёздъ въ Прославле въ 1887 г. Два тома трудовъ изданы въ 1889—90 гг. Восьмой съёздъ въ Москве въ 1890 году. До сихъ поръ вишелъ одинъ томъ трудовъ.

ска по коммерческому тракту на Ишимъ, Тюкалинскъ, Омскъ и далѣе до Томска. Сибирскія курганныя кладбища по своей грандіозности превзошли все, прежде мною видѣнное. Сравнивая ихъ съ Оренбургскими, Уфимскими, Донскими и южно-русскими, я въ первый разъ невольно подчинился гипотетической мысли о принадлежности тѣхъ и другихъ одному и тому же народу. Подъ свѣжимъ впечатлѣніемъ я сдѣлалъ въ то время (лѣтомъ 1881 года) въ своемъ дорожномъ дневникѣ слѣдующую замѣтку:

въ своемъ дорожномъ дневникъ слъдующую замътку:
"Со второй станціи за Шадринскомъ появляется первая полоса сибирскихъ кургановъ, именно въ трехугольникъ между ръками Исетью и Мілсомъ и далъе между Мілсомъ и Тоболомъ. По берегамъ этихъ рѣкъ они далеко идутъ—къ сѣверу до Тобольска, а къ юго-западу съ одной стороны въ Курганскій уѣздъ и Акмолинскую область, съ другой въ за-уральскіе уѣзды Оренбургской губерніи. Первое ознакомленіе съ курганами на пути до р. Тобола произвело на меня глубокое впечатлъніе. Въ открытой степи, по высокимъ равнинамъ ряды и группы ихъ далеко обрисовывались точно большія копны стна на скошенномъ лугу, оорисовывались точно оольшія копны стна на скошенномъ лугу, или какъ деревенскія постройки. Часто они стоятъ въ одну линію по ту и другую сторону дороги, напоминая деревенскую улицу, либо разбросаны неправильными группами, или въ одиночку, точно хутора. Въроятно вслъдствіе такого впечатлѣнія, у крестьянъ сложилась легенда, что это были жилища какого-то древняго народа Чуди. Такое представленіе подкрѣплялось находками въ разрытыхъ курганахъ, вмъстъ съ человъческими скелетами, и разныхъ вещей домашней утвари. Изъ этого вывели заключеніе, что Чудь похоронила себя заживо въ своихъ жилищахъ вмѣстѣ съ своимъ имуществомъ, подрубивъ деревянныя стойки въ сво-ихъ землянкахъ, сдълавшихся такимъ образомъ ихъ могилами. въ этой, не лишенной поэзіи, баснѣ курганы представляются чѣмъ-то въ родѣ Геркуланума и Помпеи, но еще въ болѣе грандіозныхъ размѣрахъ Тамъ мы видимъ погребенные подъ пепломъ и лавой только два города, и притомъ извѣстной эпохи и извѣстнаго народа, а здѣсь рисуется воображенію цѣлый народъ, неизвѣстно какой и когда здѣсь живпій. Сотни и тысячи его могилъ, такъ рельефно выдающихся на всемъ пространствѣ ши-рочайшихъ степей южной Россіи и Сибири, не смотря на однообразіе ихъ содержимаго, стоять помпейскихъ сокровищъ. Правда, они не дадуть намъ дорогихъ образцовъ античнаго искусства, не будутъ имъть высокой рыночной цѣны, но для науки они могутъ быть дороже золота и художественно обдѣланнаго мрамора. Помпейскія древности—это изящная виньетка къ одной главѣ Римской исторіи; Сибирскія же древности—это затерянный томъ самаго текста изъ жизни древнѣйшихъ народовъ.

"Глядя на Тобольскіе курганы и обнимая умственнымъ взоромъ громадную полосу ихъ распространенія почти по всёмъ предёламъ Россійской Имперіи, невольно приходить на мысль: не имѣютъ ли эти памятники болѣе прямаго отношенія къ древнѣйшимъ судьбамъ славянскаго народа?

"А что, если географическія совпаденія ихъ съ нынъшнею русскою территоріею—не простая случайность, если это дайствительно могилы нашихъ предковъ, сооруженныя въ назиданіе и воспоминаніе потомству? Не будеть ли тогда съ нашей стороны святотатствомъ отрекаться отъ этихъ прадедовскихъ могилъ, съ такимъ пренебрежениемъ попирать ихъ священную память, съ легкимъ сердцемъ уступая ихъ то финнамъ, то татарамъ? Добро бы мы делали это сознательно, не желая менять нечто известное на проблематическое, могли бы указать на другое, болье опредъленное мъсто нашей первоначальной родины; но наши историки не указывають такого места. Всю среднюю и северную полосу Россіи они отдають финнамь, южныя степи-скинамь и сарматамъ, не дозводяя видёть ни въ тёхъ, ни въ другихъ нашихъ родоначальниковъ, —всю Сибирь пріурочили къ туранскимъ племенамъ, Балканскій полуостровъ-оракійцамъ, западную Европу-кельтамъ и германцамъ, Малую Азію-эллинамъ и семитамъ, а колоссальному славянскому организму не оставили ни одного клочка земли, который онъ могъ бы назвать своей колыбелью.

"Всякая попытка отыскать и опредёлить исконныя мёста того или другаго племени не можеть быть разсматриваема, какъ плодъ одной досужей любознательности. Я бы считаль это нравственнымъ долгомъ потомковъ нередъ предками. Кромѣ того, здѣсь чувствуется еще нѣчто, разъясняющее прошедшую и будущую судьбу народовъ, нѣчто указывающее на исконное предопредѣленіе въ судьбахъ человѣческихъ племенъ, на ихъ географическій жребій. Вспомнилась мнѣ при этомъ рѣчь проф. В. В. Григоровича, сказанная на годовомъ актѣ Новороссійскаго Университета, 30 августа 1866 года. Въ этой рѣчи приводятся слова константинопольскаго патріарха Николая, обращенныя къ Симеону, князю Болгарскому въ Х столѣтіи: "Кождому народу, говорилъ патріархъ, даровано Провидѣніемъ свое мѣсто, своя честь, свое призваніе. Народы, соблюдающіе свою имъ дарованную честь, пребудутъ и достигнутъ своего назначенія, народы же пытающіеся, какъ бы пренебрегая богодарованною честью, стяжать болѣе того, что имъ даровано, хотя бы на время достигали могущества, вскорѣ, однакожъ, среди обладанія, всего что ни есть лишены бываютъ",

"Всматриваясь въ историческіе факты, мы дъйствительно видимъ, что каждый народъ имъетъ свой жребій, занимая данное сму мъсто въ продолженіе многихътысячельтій, съ тъхъ поръ какъ объ этомъ знаетъ исторія. Китайцы, Египтяне, Греки, Персы, Армяне, Латинцы, Галлы и Германцы, какъ и всъ почти остальные культурные народы показываютъ замъчательную устойчивость по отношению къ мѣстамъ обитанія. Сколько ни дѣлали они завоевательныхъ попытокъ, какъ ни старались расширить кругъ своей земли, все это въ конечномъ результатъ не приводило ни къ чему. Послъ многократныхъ колебаній и пертурбацій, границы культурныхъ народовъ и государствъ остаются почти тѣ же самыя, какъ и при первоначальномъ разселеніи. Все, переходясамыя, какъ и при первоначальномъ разселении. Все, переходищее эти границы, или этотъ данный Богомъ жребій, рано или поздно отбрасывалось, народъ возстановлялъ исконные предѣлы, и не было силы, которая могла бы его столкнуть съ законно занимаемаго мѣста. Сколько распрей дала галльскимъ и германскимъ племенамъ небольшая полоска земли около Рейна, сколько было попытокъ отнять у славянъ сѣверные берега Чернаго моря и Дуная, какъ ни расширялись Римъ и Персія въ цвѣтущее время своего могущества, но въ концѣ концовъ исторія возвращала каждый народъ въ свое первоначальное русло. Насильственное отторженіе земель и порабощеніе народовъ всегда имѣло характеръ лишь временной пертурбаціи, за которою рано или поздно, иногда черезъ много столѣтій, возстановлялось прежнее равновькій Прикоолировних промененной пертурбаціи. нее равновъсіе. Присоединенныя провинціи отпадали, порабощенные народы возвращали свою политическую свободу и поглощающее государство въ періодъ своего упадка оставалось лишь съ тѣмъ удѣломъ, на которомъ былъ основанъ его первый политическій строй. Всѣ народности, которыя водворялись на чужихъ земляхъ, какъ пришлые паразиты, не имѣя здѣсь въ прошедшемъ осѣдло устроенной родины, обыкновенно оказывались неустойчивыми. Таковы монголы, татары и турки. Съ ослабленіемъ ихъ политической силы они разсыпа́лись въ мелкіе обломки.

"Возстановленіе древнихъ границъ у обездоленныхъ народовъ составляеть ихъ историческую задачу, къ которой инстинктивно стремится государственная жизнь, и рано или поздно достигаеть этой законной цели. Здесь-то археологические памятники, правильно истолкованные, могли бы служить путеводною нитыо. Они, какъ старые, долго затерянные документы, какъ межевые столбы могли бы помочь возстановить древнія границы народной жизни. Такая граница была бы основана не на политическомъ захватъ, не на научныхъ соображенияхъ тъхъ или другихъ государственныхъ удобствъ, а на нравственномъ правъ исконной давности. Скажутъ, что въ нашъ вѣкъ поголовнаго вооруженія смішно руководиться такими отвлеченными соображеніями. Но я и высказываю ихъ, конечно, не для руководства. а для освъщенія русской исторической правды. Для народной совъсти и для предчувствія будущаго далеко не все равно, будемъ ли мы сознавать, что славянское племя водворилось въ нынфшнихъ земляхъ путемъ насилія и захвата, хотя бы и слишкомъ отдаленнаго отъ нашей эпохи, или оно наслъдуетъ родную землю и въ дальнъйшихъ территоріальныхъ пріобръ теніяхъ лишь возвращаеть себѣ то, что было неправильно отнято въ минувшіе вѣка.

"Такія мысли нав'яли на меня Тобольскіе курганы. Чувствуется мнѣ, что народная русская волна не даромъ стремится на югъ и востокъ. Не однѣ матеріальныя выгоды и политическія соображенія влекутъ насъ сюда, а народный инстинктъ, безсознательно сохранившійся въ коллективной памяти народныхъ массъ, подобно инстинкту перелетныхъ птицъ.

"Народы и государства дълаются достояніемъ исторіи обыкновенно лишь съ того времени, когда они вступаютъ во взаимо-

дъйствие съ остальнымъ цивилизованнымъ міромъ, когда объ ихъ дъяніяхъ появляются письменныя хроники, или, по крайней мъръ, достовърныя преданія. Исторія, такимъ образомъ, представляеть собою нѣчто въ родѣ формулярнаго списка, гдѣ хронологически отивчаются семейныя перемены, имущественныя пріобретенія и міровая служба каждаго народа. Начало такой исторіи, очевидно, можетъ относиться только къ возмужалому возрасту. если мы хотимъ понять развитие народнаго генія и характера, оцънить его прежнія дъянія и предугадать будущую сульбу, мы должны изучать его детство и отрочество и все те отдаленныя условія, которыя вліяли на его физическій рость и правственноинтеллектуальный складъ. Эти данныя не почерпаются изъ формулярныхъ списковъ. Они кроются въ наслъдственныхъ качествахъ и семейныхъ преданіяхъ, или, по отношенію къ народностямъ, въ доисторической эпохъ. Открытую книгу такихъ, еще не разобранныхъ, лътописей представляютъ намъ древнія городища и безчисленныя могилы, разсыпанныя по всему необъятному пространству русской земли. Эти немые свидетели доисторической культурной жизни, особенно поражающие глазъ путника на открытыхъ сибирскихъ равнинахъ, должны содержать въ себѣ добрую долю тѣхъ именно документовъ о происхожденіи и первомъ дътскомъ возрастъ славянскаго народа, которые до сихъ поръ считались навсегда затерянными. Сердцемъ чувствуется, что эта широкая привольная степь, разстилающаяся сплошной полосой отъ Оби до Волги и Дуная, близка русскому человъку не со вчерашняго дня, что она выростила и воспитала не одни полудикія татарскія и монгольскія племена, а была когда-то колыбелью другаго народа, болье осъдлаго и болье культурнаго. Раскрыть эту таинственную завъсу могуть только настойчивые археологическіе труды, а дізтельными работниками для выполненія такой задачи должны быть члены нашего будущаго университета. Если бы систематическими научными разысканіями удалось доказать, что домонгольская Сибирь была исконною родиною славянскаго народа, это было бы со стороны будущей университетской корпораціи первой и, можно сказать, достойною платою отечеству за дарованный Сибири разсадникъ высшаго просвъщенія.

"Сознаніе собственнаго достоинства въ исторіи есть одно изъ лучшихъ основаній народнаго достоинства въ настоящемъ и сѣмя будущаго; питать и укрѣплять это сознаніе въ народѣ есть прямая обязанность писателей, столь же священная и благотворная въ послѣдствіяхъ, какъ и обязанность указывать слабости народнаго характера, обличать заблужденія, преслѣдовать невѣжество и предразсудки: это два способа обнаруженія одного и того же патріотическаго призванія литературы" *.

Такова была общая идея, явившаяся при первомъ моемъ озна-комленіи съ сибирскими памятниками въ 1881 году.

Съ 1885 года, благодаря счастливому стеченію обстоятельствъ я поставлень быль въ особенно благопріятныя условія для ознакомленія съ сибирскими древностями не только на всемъ протяженіи Тобольской и Томской губерніи, но также въ Акмолинской, Семиналатинской и Семиръченской областяхъ. Обнимая такой обширный районъ важнъйшихъ водныхъ сообщений и сухопутныхъ дорогъ Западной Сибири, вплоть до границъ Китая и Сыръ-Дарьинской области, не трудно было составить довольно полную общую картину географическаго распространенія археологическихъ памятниковъ одного и того же типа. Въ этомъ отношеніи особенно были любопытны древности Семиръчья, какъ ближайшаго пункта отъ арійской прародины, предполагаемой въ Центральной Азіи, а именно въ бассейнъ Сыръ и Аму-Дарьи, откуда пра-арійцы должны были, по мірь размноженія, распространяться на западъ (черезъ Персію и Малую Азію) и на съверовостокъ (черезъ Западную Сибирь и Оренбургскія степи). Подробныя свёдёнія о Семирёченских курганных кладбищах будуть мною изложены въ своемъ мѣстѣ. Теперь же я мимоходомъ замѣчу, что ни одна изъ извѣстныхъ мнѣ доселѣ областей Европейской и Азіатской Россіи не представляеть такой величавой и цъльной картины древняго курганнаго погребенія, какъ многочисленныя кладбища, расположенныя на отлогихъ съверныхъ предгоріяхъ Алатавскаго хребта (по дорогь изъ Семиналатинска въ Върный). Достаточно взглянуть на эти грандіозныя группы искусственныхъ холмовъ, на ихъ типическую форму и расположе-

[&]quot;) *И. Билирскій*. Судьбы церковнаго языка. О Кирилловской части Реймскаго Евангелія. Спб. 1848 г., стр. 18.

ніе, сравнить ихъ съ такими же группами сибирскими, сѣверно-кавказскими и новороссійскими, чтобы явилась мысль о принадлежности этихъ однородныхъ памятниковъ какому либо одному, многочисленному и могучему народу. Не дряблымъ финскимъ инородцамъ, думалось мнѣ во время моихъ продолжительныхъ скитаній, не татарамъ и монголамъ, болѣе позднимъ пришельцамъ въ эти страны, должны принадлежать такій грандіозныя могилы, а тому устойчивому, издавна культурному и сильному племени, которое до сихъ поръ стоитъ во главѣ міровой цивилизаціи, т. е. народамъ европейскимъ.

Одновременно съ многократными повздками по Сибири и въ связи съ ними у меня явилась мысль объ основаніи при готовившемся тогда Томскомъ университетъ спеціальнаго музея сибирскихъ древностей. При изобиліи этого м'ястнаго матеріала, въ скоромъ времени удалось собрать, частію пожертвованіями, частью путемъ личныхъ раскопокъ, весьма значительныя и ценныя коллекціи, преимущественно бронзовыхъ и мъдныхъ издълій и образцовъ древней керамики. Ко времени открытія университета въ 1888 году въ музев находилось болье 2660 предметовъ *). Этотъ матеріаль, вмъсть съ коллекціями другихъ сибирскихъ музеевъ, именно: Минусинскаго, Тобольскаго, Омскаго и отчасти Семипалатинскаго и Тюменскаго, давалъ возможность судить о сибирскихъ древностяхъ не по одному наружному виду могилъ, но и по ихъ внутреннему содержанію. Сравнивая въ общемъ и въ частностяхъ типы находимых в здёсь предметовъ съ подобными же архаическими изделіями южной и северной Россіи, нельзя было не заметить между тъми и другими поразительнаго сходства. Это усугубляло интересъ къ сибирскимъ древностямъ, заставляя думать, что Западная Сибирь и почти вся остальная Россія жили нъкогда одною и тою же культурною жизнію, и притомъ далеко не низменною. Это не была жизнь полудикихъ, бродячихъ или кочующихъ племенъ, подобно нынъпінимъ монгольскимъ и финскимъ инородцамъ, а жизнь во многихъ случаяхъ осъдлая, промыш-

^{*)} См. изданный много печатный каталогь подъ заглавіемъ: "Археологическій музей Томскаго университета", 1888 г. Томскъ. Примъчанія къ каталогу стр. I—V и стр. 1—275. Въ настоящее время музей имъетъ уже болъе 4800 предметовъ.

ленная, не уступающая раннимъ періодамъ гражданственности и культуры древнихъ классическихъ народовъ. По большому числу находимыхъ здёсь бронзовыхъ серповъ (весьма сходныхъ съ древними греческими и римскими) можно заключать, что древніе обитатели Сибири не были чужды земледізлія. Тоже подтверждають и находимые обугленные знаки. Множество бронзовыхъ долотъ, стамесокъ, нъсколько найденныхъ бронзовыхъ и мъдныхъ топоровъ, приближающихся къ нынѣшнему европейскому и русскому типу, доказывають, что плотничное искусство также было здёсь развито. Типы боевыхъ бронзовыхъ топоровъ (кельтовъ) и съкиръ, копій, дротиковъ и бронзовыхъ стрълъ вполнъ напоминають древній обще-европейскій или классическій стиль. При томъ всъ эти издълія въ Сибири не были привозными, а выдълывались на мъсть, изъ мъстныхъ рудъ и отливались въ здѣсь же приготовленныя формы. Масса гончарных издѣлій и черепковъ битой посуды, типической формы и своеобразнаго, тисненнаго по сырой глинъ, орнамента вполнъ тоджественны съ курганной керамикой южной, западной, восточной, и стверной Россіи. Эти издълія, особенно массы черепковъ въ городищахъ, также служать признакомъ оседлости и местной индустрии. Все это и многое другое, о чемъ въ частностихъ будетъ сказано въ соответствующихъ главахъ, указываютъ на близкую, родственную связь древней сибирской культуры съ русской доисторическою культурою, опредъляемою по слъдамъ тъхъ же археологическихъ раскопокъ.

Въ 1881 году появилось въ свътъ извъстное сочинение Гейнриха Шлимана — Піов, Stadt und Land der Trojaner. Этотъ замъчательный трудъ, снабженный многочисленными рисунками, проливаетъ новый свътъ на сибирскія древности. По раскопкамъ Шлимана оказывается, что троянская культура отличалась отъ эллинской и во многихъ случаяхъ представляла типы весьма сходные, или даже тождественные, по рисунку и орнаментамъ предметовъ, съ типами сибирскихъ курганныхъ древностей. Чаще всего это замъчается на гончарныхъ издъліяхъ. Такое же, неръдко поразительное, сходство съ троянскою глиняною посудою мы видимъ въ археологическихъ находкахъ побережья Балтійскаго моря и въ съверной Пруссіи. Въ этой послъдней оказываются тъже,

какъ въ Россіи и Сибири, формы земляныхъ и каменныхъ курганныхъ могилъ, тъже многочисленныя группы кургановъ, представляющихъ собою общія кладбища, устраиваемыя на высокихъ открытыхъ мъстахъ, преимущественно по берегамъ ръкъ, тъже, или во многомъ сходные, способы погребенія, тъ же предметы, находимые въ могилахъ. Такое совпадение нельзя назвать случайнымъ. Равнымъ образомъ нельзя его приписать общему для всего человъчества, въ извъстную эпоху, культурному складу жизни, ибо въ другихъ мъстностяхъ Западной Европы, изстари населенныхъ напр. нъмецкимъ или галльскимъ племенемъ, такихъ типовъ не замъчается. Наконецъ, нельзя допустить и того предположенія, чтобы весь очерченный нами районъ обширнайшаго курганнаго царства, начиная съ одной стороны отъ Семиръчья и Западной Сибири вплоть до Варяжскаго моря, съ другой стороны — отъ азіатскаго берега Босфора до Ладожскаго озера и далъе на съверъ, былъ населенъ, хотя бы и въ разное время, одними только финскими племенами, которымъ археологи такъ охотно уступали всъ сибирскія и т. н. скиоскія древности. Безъ излишней притязательности и безъ патріотическаго увлеченія, мит кажется, позволительно высказать догадку, что въ создани упомянутаго курганнаго царства должно было принимать преобладающее участіе и славянское племя, издавна столь многочисленное и столь богато одаренное отъ природы физическими и духовными силами. Этотъ вопросъ, доселъ смутно представляемый на основании общихъ гипотетическихъ соображеній, можетъ быть разъясненъ только при помощи вещественныхъ доказательствъ, почерпаемыхъ изъ археологическихъ данныхъ. Одна археологія можетъ сказать свое правдивое слово тамъ, гдъ молчитъ исторія, если къ изученію доисторическихъ древностей будутъ примънены болъе точные методы и если доисторическая археологія будеть сосредоточиваться на болье опредъленныхъ цъляхъ.

Выше мы сказали, что археологія до сихъ поръ представляеть собою не вполнъ установившуюся науку. Еще такъ недавно главнъйшею ея цълью было изученіе классическихъ древностей греческаго и римскаго міра. Здѣсь она шла параллельно исторіи, выясняя и пополняя то, чего недоставало вълитературныхъ источникахъ. Эта отрасль знанія, наравнъ съ ну-

мизматикой и палеографіей, имѣетъ опредѣленныя цѣли, какъ пособіе при изученіи классическихъ наукъ. Тоже самое можно сказать про другія отрасли археологическихъ знаній—изученіе христіанскихъ древностей, архитектурныхъ и другихъ памятниковъ народной жизни, относящихся, хотя и къ давнему, но все же историческому времени. Во всѣхъ этихъ случаяхъ археологія имѣетъ опредѣленныя рамки, представляя собою вспомогательную науку для исторіи:

Другое положеніе она имбеть тамъ, гдв изследованія касаются временъ доисторическихъ. Въ этой сферв исходною точкою научныхъ разысканій является начто общее, неопредаленное, непріуроченное ни къ эпохъ, ни къ народности. Поэтому доисторическая археологія до сихъ поръ разработывается, безъ непосредственной связи съ живою природою, или съ судьбами живущаго человъчества. Подобно анатоміи, географіи, геологіи и другимъ описательнымъ наукамъ, она констатируетъ факты, наносить ихъ на топографическую карту и группируетъ по общимъ, довольно неопредъленнымъ эпохамъ, такъ называемаго, каменнаго, бронзоваго и жельзнаго въка. Дъйствуя въ этомъ направленіи, археологія теряетъ связь съ исторіей и съ жизнью. Доисторическія древности являются чъмъто въ родъ палеонтологическихъ слъдовъ допотопной фауны и флоры; по нимъ отыскивается первобытный человъкъ въ отвлеченномъ представлении, безъ прямаго отношения къ нынъ живущимъ племенамъ Такъ, по крайней мъръ, смотрятъ нъкоторые изъ археологовъ на слъды каменнаго въка и на краніологію этого періода. Бронзовый въкъ считается менъе отдаленнымъ. Его пробовали связать съ извъстнымъ періодомъ времени и съ тою или другою народностью, но до сихъ поръ эти попытки большею частію не имъли прочныхъ основаній. По новости и, можеть быть, по трудности такой задачи, большинство археологовъ все сще не ръшаются свести доисторическія разысканія на національную почву, полагая, что такой матеріаль имфеть слишкомъ отдаленную и неуловимую связь съ существующимъ нынъ человъчествомъ и его доисторическими судьбами.

Яркіе сліды предшествовавшей народной жизни время отъ времени, однако же, понуждали мыслящихъ изыскателей не ог-

раничиваться однимъ описаніемъ древностей и отвлеченными выводами, а требовали опредѣленныхъ заключеній о народности. Еще въ прошломъ столѣтіи (1763 г.) такой вопросъ о си-

бирскихъ памятникахъ былъ предложенъ извъстному историку Миллеру Императрицею Екатериною II, по поводу подне-сенія ей найденныхъ въ Сибири и въ Новой Сербіи (въ Новороссійскомъ крат) древнихъ предметовъ. "Ел Императорское Величество, говоритъ Миллеръ, по неизръченному своему въ наукахъ любопытству, соизволила указать оныя вещи сообщить мнѣ, чтобы я сочиниль объ нихъ, а паче о народахъ, коимъ оныя вещи приписуемы быть могутъ, нъкоторыя изъясненія"*). Отвътить на данный вопросъ въ то время было весьма трудно, и Миллеръ позволилъ себѣ высказать только въ формѣ догадки, что сибирскія древнія могилы могли принадлежать уйгурамъ, монголамъ и татарамъ (стр. 493). Что касается до южнорусскихъ кургановъ, то Миллеръ отрицаетъ ихъ татарское происхожденіе, склоняясь къ нервшительной догадкв о принадлежности ихъ уграмъ или венгерцамъ. Высказывая эту мысль, авторъ дѣлаетъ оговорку, что это не болъс какъ одно предположение, не имъющее прочнаго основанія, такъ какъ русскіе археологическіе памятники изследованы весьма недостаточно. Въ своихъ предположеніяхъ Миллеръ основывается больше на историческихъ данныхъ, чёмъ на оцёнкё самыхъ древностей, и въ этомъ отношеніи онъ не отрицаеть мысли, что и другіе историческіе народы, въ разныя времена населявшіе южную Россію, могли оставить въ курганныхъ могилахъ слъды своего пребыванія. Сюда относятся: сарматы, скины, готы, гунны и болгары. "Болшры, славянскій народз", пишеть авторъ, "съ Волги переходили въ нижнія страны ръки Дуная, однако, затьмъ не опустьли прежнія ихъ жилища; паче всего славяне изъ сихъ первыхъ своихъ извъстныхъ жилищъ на Волгъ, такъ какъ прежде, непрерывно далъе въ Россію и въ другія государства распространились" (стр. 510). Такимъ образомъ, по мнънію Миллера, болгары (какъ славянскій народъ) и значительная часть прочихъ славянскихъ племенъ въ исконныя времена жили въ приволжскихъ степяхъ,

^{*)} Ежемъсячи. сочиненія. Декабрь 1764 г., стр. 483. О могильныхъ вещахъ.

а следовательно и они могли иметь долю участія въ разсматриваемых археологических памятникахъ.

Мысль о монгольскомъ или татарскомъ происхождении россійскихъ и сибирскихъ кургановъ скоро была оставлена. Собранныя съ теченіемъ времени значительныя коллекціи курганныхъ череповъ ясно показали, что о монгольской расъ здёсь не можеть быть рачи, а на присутствие осадлыхъ поселений тюркскихъ племенъ въ средней и южной полосъ Россіи до начала русскаго государства не было никакихъ историческихъ намековъ. Поэтому археологи нредпочтительно остановились на мысли о финскомъ происхожденіи разсматриваемыхъ нами памятниковъ. Въ пользу этого мивнія подкупало то обстоятельство, что древности одинаковаго типа встрѣчались не только въ южной и центральной Россіи, но и въ сѣверной ея полосѣ, гдѣ признавались исконныя поселенія финскихъ племенъ. Эта мысль еще болъе укръпилась послъ того, когда однородные памятники въ весьма большомъ числъ стали обнаруживаться почти на всемъ пространствъ сибирскихъ земель, относительно которыхъ невозникало даже и мысли, чтобы когда либо здёсь могло существовать другое населеніе кром'в нын'вшняго инородческаго. Такимъ образомъ, съверная Россія и Сибирь сдълались излюбленнымъ мъстомъ для археологическихъ разысканій древней финской культуры. Образованные фины (финляндцы, мадьяры), проникнутые національнымъ самосознаніемъ, съ замізчательнымъ усердіемъ стали посъщать эти страны, надъясь найти здъсь фактическія доказательства болье счастливыхъ временъ своего племени. Въ Буда-Пештъ и Гельсингфорсъ созидаются національные музеи, собираются, такъ называемыя, финскія древности, жертвуются правительствомъ значительныя суммы на ученыя экспедиціи и изданія археологическихъ трудовъ. Благодаря этимъ стараніямъ и матеріальнымъ пособіямъ, археологическая наука пріобрѣла богатые вклады, несомнънно полезные даже въ томъ случать, если основная мысль финскихъ ученыхъ впоследствии оказалась бы и не вполнъ состоятельною.

Одновременно съ этимъ работала и русская мысль, хотя и не всегда въ опредѣленномъ направленіи. Въ трудахъ нашихъ ученыхъ археологовъ нерѣдко проявляются тѣ же увлеченія финскими теоріями, при отсутствіи національнаго сознанія, что и славянское племя можеть иміть право на доисторическую древность, что оно, до начала своей государственной жизни, гді нибудь должно было существовать въ пространстві и времени и оставить вещественые сліды своего существованія.

Въ числъ первыхъ тружениковъ, стремившихся проложить путь собственно къ славянскимъ доисторическимъ древностямъ, следуетъ упомянуть Зоріана Яковлевича Ходаковскаго. Въ началъ двадцатыхъ годовъ, онъ первый обратилъ внимание на наши безчисленныя городища, какъ памятники древнъйшихъ славянскихъ поселеній. Городища, говориль онъ, простираются отъ Камы до Лабы (Эльбы), отъ Стверной Двины до горъ Балканскихъ и Адріатическаго моря; число ихъ такъ велико, что на каждую квадратную милю, населенную славянами, приходилось по одному городищу. Всв они похожи между собою, имъя круглые валы, насыпанные исключительно изъ чернозема. По мнънію Ходаковскаго, эти сооруженія, можеть быть, служили идолопоклонническими капищами*). Въ свое время это заявление не произвело должнаго впечатленія. Къ нему отнеслись съ полнымъ недовъріемъ по той причинъ, что казалось вполнъ невъроятнымъ, чтобы славяне въ такое отдаленное время могли имъть такое густое населеніе и притомъ на такомъ громадномъ пространствъ.

Въ концѣ тридцатыхъ годовъ Чертковымъ **) была высказана мыслъ о варяго-русскомъ происхожденіи нашихъ кургановъ. Первыя раскопки были сдѣланы имъ въ Московской губерніи въ 1838 году, а потомъ въ 1845 году. Основываясь на характерѣ найденныхъ вещей, изслѣдователь относитъ древность этихъ кургановъ къ эпохѣ до Р. Х., а народъ, въ нихъ погребенный, признаетъ за Варяго-Руссовъ, плававшихъ по судоходнымъ рѣкамъ центральной Россіи. Такое же мнѣніе развито въ изданномъ въ 1842 г. извѣстномъ сочиненіи Дерптскаго, нынѣ Юрьевскаго, профессора Фридриха Крузе о ливонскихъ древностяхъ (Necrolivonica).

^{*)} Русскій историческій сборникъ, ред. М. Погодина, 1838 года кн. 3, стр. 3—109. Вътомъ же изданіи напечатано разсужденіе Ходаковскаго: "О водяныхъ путяхъ въдревней Россіи. Кн. 1, стр. 1—50.

^{**) &}quot;Описаніе найденныхъ въ Звенигородскомъ увздё древностей", поміщено Чертковымъ въ первомъ томів, "Записокъ С.-Петербургскаго археологическо-нумизматическаго общества" стр. 234—254.

Академикъ К. М. Берз, изследовавъ несколько курганныхъ череповъ Московской губерніи, призналь ихъ не финскими и также непохожими на скандинавские черепа, изображенные Нильсономъ. Къ тому же заключению приходить профессоръ Московскаго университета Анатолій Петровичь Вогданова. Въ своемъ обширномъ трудъ по антропологіи курганнаго періода Московской губерніи *), основанномъ на многочисленномъ матеріалъ и точныхъ измъреніяхъ, онъ говоритъ: "Курганное племя было довольно высокаго роста (2 арш. 6 вершк. и 2 арш. 8 вершк.) и сильнаго сложенія. Племя было русоволосое, скорте темнорусое, чёмъ свётлорусое" (стр. 17). По формъ черепа его нельзя признать за финское. Въ заключение своего труда профессоръ прибавляетъ: "Нашъ результатъ, изъ принятаго нами способа изложенія, цифроваго и фактическаго, никакъ нельзя объяснить какимъ либо субъективнымъ мотивомъ: онъ вытекаетъ прямо изъ массы фактовъ и его приговоръ ръшителенъ, безсердеченъ и строго наученъ. Оказывается, что первые заселенцы средней Россіи были не финны по организаціи: это печально для тёхъ, которые желали бы видъть только доказательства того, что всегдашнее народонаселеніе средней Россіи было изъ какой-то Чуди, но русскіе могуть совершенно объективно принять этоть результать, какъ приняли бы хладнокровно и противуположный" (стр. 176).

Въ новъйшихъ археологическихъ трудахъ усерднъйшимъ изслъдователемъ русской доисторической старины и приверженцемъ славянской теоріи кургановъ и городищъ является профессоръ Варшавскаго университета Дмитрій Яковлевичъ Самоквасовъ. Онъ разъясняеть, что городища дъйствительно представляють собою укръпленные пункты (древніе города) многочисленнаго русскаго населенія, а курганы заключаютъ въ себъ много предметовъ, прямо указывающихъ на русское ихъ происхожденіе. Благодаря вышеприведеннымъ разысканіямъ, племенной вопросъ о происхожденіи кургановъ сталъ понемногу разъясняться. Финскія теоріи мало по малу отходять на второй планъ, хотя до

^{*)} Извъстія Общ. любителей естествознанія при Императорскомъ Московскомъ университеть", т. 1V, вып. 1. "Матеріалы для антропологів курганнаго періода въ Московской губ." Москва. 1867. 4°.

сихъ поръ еще имъютъ не мало приверженцевъ въ средъ русскихъ ученыхъ.

Такимъ образомъ національный вопросъ невольно напрашивался на страницы археологическихъ работъ. Иначе и быть не могло. Всякій археологическій фактъ имфетъ значеніе не самъ по себъ, а только по отношению къ древнимъ судьбамъ того или другаго народа. Напрасно мы стали бы отклонять эти назойливые вопросы подъ темъ предлогомъ, что ископаемыя древности могли относиться къ племенамъ, теперь уже не существующимъ. Народы не исчезають съ лица земли такъ-же быстро, какъ имена ихъ со страницъ древней исторіи. Кажущееся исчезновеніе доказываеть только неустойчивость (переміну) народныхъ названій, или, въ болье рыдкихъ случаяхъ, сліяніе части того или другаго племени съ сосъднимъ господствующимъ народомъ. Китайцы, индусы, евреи, древніе персы, эллинскія и латинскія племена, съ тёхъ поръ какъ знаеть ихъ исторія, и по сіе время не утратили своихъ племенныхъ чертъ. Тоже самое можно сказать о галлахъ, германцахъ и славянахъ. Давность ихъ начинается не съ льтописной исторіи, а съ той отдаленныйшей съдой старины, когда эти народности выдълились изъ общей арійской семьи. Въ этомъ безконечно длинномъ ряду вѣковъ каждая народность должна была оставить свои слёды какъ въ себё самой, т. е. на своемъ духовномъ обликъ, такъ и въ мъстахъ своего пребыванія. Міста народной жизни міняются, еще боліве измънчивы географическія и историческія имена; но плоды національнаго творчества большею частію сохраняють свой національный отпечатокъ, если не во все время сущеотвованія народа, то, во всякомъ случат, въ продолжени очень долгаго времени. Привычки, вкусы, наклонности и върованія обыкновенно соблюдаются народомъ, какъ святыня, по инстинктивному чувству народнаго самосознанія. Поэтому переміны въ основных народныхъ привычкахъ являются только въ исключительныхъ случаяхъ, напр. съ перемѣною религи или съ усвоениемъ новой заимствованной цивилизаціи, и при томъ они все же не распространяются на весь складъ народной жизни. Эти-то національныя черты, ведущія свое начало изъ глубины доисторическихъ въковъ и выраженныя вещественными памятниками могутъ служить точкою опоры при національномъ направленіи археологи-ческихъ разысканій.

Національное направленіе въ изученіи древностей Европейской Россіи, какъ мы уже видели, пустило довольно глубокіе корни. Тамъ, на берегахъ исконныхъ славянскихъ ръкъ и областей не трудно было освоиться съ мыслію о принадлежности наибольшей части кургановъ и городищъ нашимъ предкамъ славянамъ. Это гармонировало съ историческими данными, не противорѣчило намекамъ классическихъ писателей и потому не представлялось неожиданностію. Но какъ скоро тоть же вопросъ и тоть же археологическій матеріаль переносится за Волгу, отношеніе къ нему исторической критики совершенно міняется. Мы такъ привыкли считать Сибирь родиной финскихъ, монгольскихъ и татарскихъ народовъ, что всякій намекъ на пребываніе здісь другихъ, болье культурныхъ, расъ и на существование осъдлой жизни въ доисторическія времена а ргіогі считается историческою ересью, чемъ-то невероятнымъ и невозможнымъ. Все историческія данныя, повидимому, располагали къ такому мнінію. Но при этомъ забывали, что эти данныя относятся ко временамъ не столь отдаленнымъ. Сибирскія степи, действительно, взростили и вскормили полчища монголовъ и татаръ, наводнившихъ Рос-сію въ первой половинъ XIII въка. Отсюда, еще ранъе того, въроятно, перекочевали печенъги и половцы; отсюда же, въ началь V въка, происходить многочисленный народъ гунновъ, давшій себя почувствовать Византіи и всей западной Европъ. Это все, что мы знаемъ о населеніи Сибири въ историческія времена. Если прибавить къ этому извъстія русскихъ льтописцевъ о финскомъ съверъ X—XII въка, то этимъ исчерпываются всё свёдёнія того времени о нынёшнихъ восточноазіатскихъ владеніяхъ Россіи. Далее, за рубежомъ христіанской эры, остаются одни пустыя слова, названія разныхъ неизвъстныхъ народовъ, сохраненныя частію китайскими писателями, частью греками во времена ихъ знакомства съ областями по Сыру и Аму-Ларьъ.

Изъ этихъ историческихъ показаній мы можемъ вывести слѣдующее заключеніе: 1) населеніе южныхъ областей Сибири съ V до XVI вѣка было несомнѣнно монголо-татарское. Сѣверныя

области, по всей въроятности, также какъ и нынъ, заняты были финскими и тунгузскими племенами, стоявшими на такомъ же крайне низменномъ культурномъ уровнѣ, на какомъ они оказа-лись при первой исторической встрѣчѣ съ русскою народностью. 2) Всѣ монгольскія и татарскія племена несомнѣнно вели въ то время кочевой образъ жизни, не имъли ни осъдлыхъ жилищъ, ни крвпостей, ни судоходства, ни собственной индустріи. Яркимъ образчикомъ ихъ бытоваго облика могутъ служить историческія свѣдѣнія о половцахъ и печенѣгахъ, или раньше того описа-нія гунновъ, какія даютъ Амміанъ Марцеллинъ и Іорнандъ въ VI въкъ. Читая эти описанія, очевидно относящіяся не ко всему гуннскому народу, а только къ части зауральскихъ выходцевъ, можно составить себъ совершенно ясное представленіе о полудикихъ ордахъ киргизовъ или башкиръ позднъйшаго времени. Таковы были зауральскіе кочевники V-VI вѣка, почти такими же они являются при нашествіи монголовъ на Россію, такими большинство изъ нихъ остаются до сихъ поръ (монголы и киргизы). Впослъдствіи, при спеціальномъ разборъ сибирскихъ древностей мы надъемся доказать, что всъ эти бро-дячія и кочевыя орды, населявшія Сибирь съ V въка, или нъсколько ранње того, не имњють отношенія къ интересующимъ насъ памятникамъ. 3) Иной вопросъ составляютъ болгары и настоящіе гунны (по Приску). Несомнівню, что они также нівкогда жили въ зауральскихъ степяхъ, но передъ глазами европейскихъ писателей они являются уже съ явными признаками культурнаго строя, совствы не похожими ни на позднайшихъ татаръ, ни на монголовъ. Это совствиъ другой народъ, о которомъ, благодаря пристрастному Іорнанду и неразборчивому Ам-міану Марцеллину, у европейскихъ историковъ составилось из-вращенное понятіе. 4) Что касается до временъ еще болѣе отдаленныхъ и до народовъ древности, извъстныхъ только по имени, напр. саковъ, массагетовъ, или, (по китайскимъ источникамъ) уссуней, динлиновъ и т. под., то ихъ имена могутъ быть раскрыты только археологическими данными. Пока это иксъ и игрекъ,—тотъ же темный скиескій вопросъ, который въ отношеніи европейскихъ скиновъ сталъ немного разъясняться только въ послъднее время, и также благодаря археологическимъ трудамъ.

Волье крупные, если можно такъ выразиться, основные археологические факты западной Сибири относятся къ эпохъ до Рождества Христова, или, по крайней мъръ, не позднъе первыхъ 2—3 стольтій нашего льтосчисленія (бронзовая культура). Но встръчается не малое число могильныхъ насыпей менъе древняго происхожденія, съ признаками жельзнаго выка. Это большею частію убогія могилы, содержащія неуклюжіе черепа тунгузскаго или финскаго типа, съ бъдною вещественною обстановкою. Онъ преимущественно оказываются въ съверныхъ областяхъ, до сихъ поръ отчасти занятыхъ финскими инородцами. По нимъ можно заключить, что у этихъ инородцевъ, точно также какъ и въ северныхъ областяхъ Европейской Россіи, нъкогда былъ тоже усвоенъ обычай курганнаго погребенія (сравни мерянскія могилы и древности). Но изъ этого не следуеть, чтобы все сибирскія древности принадлежали финскому или тунгузскому племени. Принять такое предположение по отношению къ могильникамъ Европейской Россіи, значило бы допустить, что финны передали свои культурныя привычки языческимъ славянамъ и руссамъ, что они были просвътители славянъ, тогда какъ гораздо въроятнъе и естественные предполагать обратное явление. Это легко подтвердить историческими фактами и данными языка. Тоже самое отношеніе могло существовать и въ Сибири въ доисторическія времена; но мы не будемъ пока касаться этого вопроса. Въ настоящемъ случав для насъ важно то обстоятельство, что могилы бронзоваго въка, указывающія на несравненно болье высокій строй народной жизни, на большое многолюдство, силу, богатство и сравнительно высокую культуру, принадлежать къ числу древнъйшихъ, относимыхъ къ эпохъ до Рождества Христова. Слъдовательно, при разсмотръніи вопроса о древнемъ сибирскомъ населеніи необходимо принимать во вниманіе не одни монгольскія, татарскія или финскія племена, но главнымъ образомъ тѣ народы, о которыхъ упоминаютъ греческіе и китайскіе историки. При такой точкъ зрънія, взглядъ на сибирскія древности существенно измѣняется; замѣчаемое близкое сходство ихъ съ соотвѣтствующими памятниками славянскихъ земель получаетъ другое значеніе и идея о древнъйшемъ пребываніи въ Сибири арійскихъ народовъ не можетъ казаться праздною, ни на чемъ не основанною фантазіей,

Относительно сибирскихъ древностей следуеть заметить вообще, что они до сихъ поръ совершенно не разработаны. То, что собрано въ мъстныхъ музеяхъ, большею частью принадлежитъ къ случайнымъ находкамъ, а если дёлались, далеко не многочисленныя, болье или менье правильныя раскопки курганныхъ могилъ, то объектомъ этихъ археологическихъ работъ обыкновенно выбирались мелкія курганныя насыпи, не требовавшія при раскопкъ большаго труда и затраты времени и денежныхъ средствъ. Естественно, что такія скромныя могилы оказывались бѣдными по содержанію. Кромѣ глиняной посуды, бронзовыхъ издълій и личныхъ украшеній скромнаго достатка, здъсь трудно было разсчитывать найти что-либо соответствующее богатому вкусу и характеризующее быть высшихъ слоевъ скиескаго населенія. Между тімь не подлежить сомнівнію, что въ сибирскихъ курганныхъ могилахъ находилось и находится много издълій драгоцівныхъ. На это указывають образцы замічательныхъ сибирскихъ древностей, получавшіеся въ прошломъ стольтіи, хотя тоже пріобрътаемые случайнымъ путемъ (въ коллекціяхъ Императорскаго Эрмитажа) и свёдёнія, передаваемыя Палласомъ и другими, о массъ золотыхъ находокъ, извлекавшихся изъ кургановъ мъстными крестьянами - хищниками, не жалъвшими труда при раскопывании болъе крупныхъ курганныхъ могилъ. Алтай всегда былъ источникомъ золота. Богатство черноморскихъ скиновъ заключалось въ отпускной торговл'в произведеніями земледівльческой культуры и сырыми продуктами страны; западная Сибирь получала золото въ натуръ и обработывала его для высшихъ классовъ мъстнаго населенія по своему мъстному вкусу. Поэтому въ богатыхъ сибирскихъ найти пъльный, хотя и варварскій, эртэл ахагилом начальнаго скинскаго вкуса, безъ примеси вліянія классическихъ художественныхъ образцовъ. *) Одно это обстоятельство

^{*)} Въ могилахъ подъ курганами крупнаго размѣра до настоящаго времени добывается інщниками значительное количество золотыхъ издѣлій. Объ этомъ я имѣю свѣдѣнія, между прочимъ, отъ одного весьма почтеннаго и образованнаго лица, служащаго при Алтайской духовной миссіи. Въ письмѣ отъ 12 мая 1893 года мнѣ сообщаютъ слѣдующее: "золотыя вещи, извлекаемыя изъ могилъ, состоятъ главнымъ образомъ изъ украшеній для одежды, сдѣланныхъ изъ тонкаго листоваго золота. Всѣ опѣ продаются для сплава мѣстнымъ кузнецамъ. Въ одномъ курганѣ оказалось золота съ этихъ украшеній послѣ сплава 120 золотниковъ, не считая похищеннаго кузнецомъ во время сплава. Занимаются этимъ дѣломъ (раскопкою



должно было бы заставить обратить на разработку сибирскихъ древностей такое же вниманіе, какое было обращено на Геродотову Скивію. Тогда можно было бы сказать посліднее слово науки относительно значенія сибирской археологіи въ ряду памятниковъ искусства и средневіковой культуры.

Чъмъ дальше подвигаться на западъ, тъмъ богаче и разнообразнъе по содержанію оказываются археологическія находки. Въ съверныхъ пермскихъ и вятскихъ краяхъ, а также въ Камской Болгаріи и Черноморской Скивіи попадаются вещи болье усовершенствованной техники, напр. серебряные витые шейные обручи, изящныя привъски и головные уборы, серебряныя блюда съ чеканными рисунками бытовыхъ сценъ, дорогіе металлическіе сосуды и т. под. Общій скиескій типъ этихъ предметовъ одинаковъ съ сибирскимъ, но техническая обработка ихъ тоньше и сложнье; здысь больше выражается примысь персидскаго вліянія (черезъ Каспійское море и Волгу), а ніжоторые предметы прямо указывають на персидское происхождение, напр. серебряныя блюда съ бытовыми сценами. Вообще можно сказать, на Волгъ и Камъ выразилось сарматское (мидійское или пароянское) вліяніе, тогда какъ у черноморскихъ скиновъ въ художественной отделкъ предметовъ видно участіе греческихъ мастеровъ. Подъ этими двумя вліяніями, персидскимъ и греческимъ, развивался постепенно, въ смыслъ усовершенствованія техники, скино-сармат-

кургановъ) два бедняка Чолоказака, работають иногда недели по две и больше, такъ какъ приходится дорываться на значительную глубину, аршинъ въ 9-10. Несмотря на мои просыбы въ прошломъ году, много вещей пропало даромъ, изломаны, или затеряны, къ моему огорченію. Очень жаль золотых украшеній, такъ какъ они проміниваются на товаръ. - Простите великодушно, что не описываю кургановъ: ихъ здёсь такъ много, что это и не легко. Стоитъ выбхать на гору за поселокъ Челоказаковъ, и этихъ кургановъ видно множество, иные въ полуверсть, другіе въ насколькихъ саженяхъ другь оть друга. Вамъ очень хотьлось и миъ следовало бы осмотреть пещеры и камии съ надписями, но при всемъ желанія, я здёсь, провздомъ на короткое время, не могъ этого сделать. Пещеры и камин всего верстахъ въ 15-20 отъ села Буканскаго". Какъ образчикъ золотыхъ издёлій изъКокпектинскихъ пещерныхъ могиль мною пріобрътена головка лошади изящной работы. Она выръзана изъ дерева и обложена листовымъ золотомъ, въроятно составляла часть какого либо предмета, въ полности не доставленнаго. Мъстная областная администрація не въ состояніи услъдить за хищниками киргизами въ глухихъ безлюдныхъ местахъ Алтайскихъ долинъ. Ноэтому весьма желательно было бы предупредить расхищение другимъ способомъ - организацией правильныхъ раскопокъ по поручению Императорской археологической комиссии. Это необходимве всего сделать въ южной, незаселенной половине Семипалатинской области и въ Семиречье, где можно ожидать самое богатое въ матеріальномъ и научномъ отношеніи содержаніе курганныхъ могилъ. Такую работу необходимо поручить не отдъльному лицу, а особой экспедиція, съ опытнымъ спеціалистомъ во главъ, подобно тому, какъ это делалось при изследованіи Черноморскихъ кургановъ.

скій вкусъ и стиль, въ основѣ котораго все-же лежитъ мѣстное національное чувство. Зародилось оно, можеть быть, еще на общей арійской родинь, питалось впечатльніями степной сибирской и россійской природы и условіями своеобразнаго быта, своихъ вкусовъ и духовныхъ идей. Поэтому скиоо-сарматскій стиль представляетъ нѣчто своеобразное, отличное не только отъ западноевропейскаго, но и отъ собственно персидскаго, хотя съ послъднимъ онъ имфетъ много точекъ соприкосновенія. Въ началф среднихъ въковъ эти самые образцы, доведенные до значительнаго совершенства въ южной Россіи, стали проникать за Дунай вмѣстѣ съпотокомъ народныхъ переселеній. Въ части византійскихъ владвній они встретили родственную народную почву, были культивированы здёсь при содействіи утонченнаго византійскаго искусства и мало по малу вошли въ моду и обычай. Отсюда началась новая византійская культура, освященная авторитетомъ Восточной Римской Имперіи и уже потерявшая значеніе варварской. Она распространилась по Европъ преимущественно въ областяхъ, занятыхъ славянскими и частію съверно-германскими племенами, подобно тому, какъ обновленная римская культура нашла себъ мъсто преимущественно между племенами романскими.

Строгая научная критика и доля скептицизма необходимы при каждомъ изучаемомъ вопросъ. Это обуздываетъ научный произволъ и предохраняетъ отъ излишнихъ увлеченій. Но вм'єсть съ тъмъ и прежде всего не менъе необходима самая идея предпринимаемаго труда. Она должна лежать въ основъ каждаго изследованія, безъ нея не мыслимы ни планъ, ни цель научной работы. Высказываемая нами новая идея о сибирскихъ древностяхъ есть не болье какъ проблемма знанія, -- вопросъ, который следуетъ разсмотреть и разрешить въ положительномъ или отрицательномъ смысль. Первыя ближайшія основанія для того или другаго решенія я постараюсь изложить въ предстоящемъ трудъ, но впередъ долженъ сказать, что поднимаемый мною вопросъ слишкомъ новъ и слишкомъ сложенъ для того, чтобы рѣшить его однимъ почеркомъ пера. Поэтому я сочту себя вполнъ удовлетвореннымъ, если мнъ удастся достаточно пояснить свою мысль, для многихъ можетъ быть неожиданную, и положить начало для дальнъйшихъ изследованій въ этомъ направленіи.

Описаніе западно-сибирскихъ древностей я предполагаю вести совмѣстно съ россійскими и европейскими. Только при сопоставленіи тѣхъ и другихъ возможно показать ихъ сходство в различіе, дѣлать сравненія и сопоставленія. Въ этомъ должень лежать центръ тяжести національной доисторической археологіи. Для историческаго освѣщенія памятниковъ предполагаю пользоваться литературными указаніями, преимущественно древнихъ писателей, соотвѣтственно мѣсту и времени, а также, гдѣ умѣстно, русскими лѣтописями и актами. Съ этихъ историческихъ указаній я начну свое изложеніе, чтобы оріентироваться въ положеніи вещей.

33. gb.

ГЛАВА І.

Краткій очеркъ культурныхъ теченій. Начало арійской и семитской культуры.—Переселеніе Арійцевъ изъ Центральной Азіи и пути этого переселенія.—Санскритъ и его значеніе въ исторіи народовъ.—Ближайшее родство санскритскаго языка съ славянскимъ, какъ доказательство продолжительныхъ и близкихъ взаимодъйствій этихъ двухъ народностей.—Этнографическое родство азіатскихъ Скивовъ съ европейскими по слъдамъ географическихъ названій.—Степень культурнаго развитія и образъ жизни азіатскихъ Скивовъ по археологическимъ указаніямъ.—Сопоставленіе скивской культуры съ древне-славянскою по даннымъ языка.

Культурная жизнь человъчества представляетъ собою одинъ непрерывный потокъ, истекающій изъ одного источника и доходящій видоть до напихъ дней. Всемірная исторія не дастъ намъ ни одного примъра, гдъ бы возникали совершенно самобытные культурные центры, безъ всякой связи съ общимъ міровымъ достояніемъ этого рода. Напротивъ того, мы видимъ, что накопленное въками богатство человъческаго ума всегда передавилось изъ поколенія въ поколеніе, отъ народа къ народу, какъ общее и вечное міровое наслъдство. Даже самыя первыя пріобретенія человечества, счеть и мъра, одежда и жилище, добывание огня, приручение домашнихъ животныхъ, начальныя орудія, такъ называемаго, каменнаго віка. и ті носять общій характеръ наследственности. Но чемъ выше и сложнее становились изобретенія, тімь они дізлались устойчивіве и тімь ясніве показывали, что они не суть случайныя вспышки человъческого генія, являвшіяся безъ всякой связи съ предыдущимъ и последующимъ ростомъ человечества. Напротивъ, всякій новый виладъ въ міровую культуру быль исподволь подготовлень предшествовавшимъ періодомъ и, въ свою очередь, служилъ ступенью для дальнъйшихъ усовершенствованій. Какъ физическое размноженіе человъчества ведеть свое начало оть одной пары, какъ языки вътвятся отъ одного начальнаго корня, видоизміняясь и дробясь по племенамъ и народностямъ, сообразно индивидуальнымъ свойствамъ и духовнымъ силамъ каждаго народа, такъ и человъческая индустрія представляеть непрерывную нисходящую цъпь, связывающую въ одно родственное цълое весь культурный міръ. Поэтому такія изобрітенія, какъ добываніе и плавка металловъ, строительное

искусство съ его инструментами, типы военныхъ и хозяйственныхъ орудій, гончарное искусство, культивированіе злаковъ, обработка стекла, изобрѣтеніе письменности и т. и. мы можемъ прослѣдить съ древнѣйшихъ до новѣйшихъ временъ какъ нѣчто цѣлое, переходящее отъ народа къ народу*). Тоже самое мы видимъ въ религіозныхъ идеяхъ, въ нравственныхъ, политическихъ, соціальныхъ и научныхъ доктринахъ. Вся совокупность свѣдѣній, коими владѣлъ древній міръ, дошла до нашихъ дней, съ разными лишь видоизмѣненіями и наращепіями, сообразно творческому генію дальнѣйшихъ поколѣній.

Первыя начатки культурнаго развитія, какъ продуктъ творческаго народнаго ума, должны были проявиться у племени, наиболье одареннаго отъ природы физическими и духовными способностями. Таково было кавказское илемя, насколько о немъ сохранились свъдънія въ преданіяхъ и исторіи. Изъ числа народностей этого племени ранье другихъ выступили на историческую сцену и болье всего внесли культурныхъ началъ семито-арійцы, которыхъ по справедливости можно считать основателями существующей нынь цивилизаціи. Къ семитамъ принадлежали въ древнее время: Вавилонское и Ассирійское царство, финикіяне, евреи и кареагеняне, въ средніе въка сирійцы и арабы; къ арійцамъ— индусы, ирапцы (древніе мидяне и персы), армяне, эллины, вст романскія, германскія и литво-славянскія племена.

По библейскимъ сказаніямъ, колыбелью человѣчества считается Месопотамія, страна между р. Тигромъ и Евфратомъ, предполагаемая исконная родина семитовъ. Этому не противорѣчила и всемірная исторія; тоже подтверждали и археологическія данныя открываемыхъ нынѣ вавилонскихъ древностей. Въ этомъ отношеніи сверстникомъ Вавилона можно поставить только древній Египетъ, цивилизація котораго также принадлежитъ къ числу древнѣйшихъ. Она, повидимому, имѣла связь съ халдейской цивилизаціей, судя по тому, что многіе ученые лингвисты считаютъ языкъ древняго Египта древнѣйшею вѣтвію арамо-ассирійской (халдейской) группы языковъ. Не касаясь этого вопроса, мы отмѣчаемъ здѣсь только тотъ фактъ, что халдейская и египетская культура родственны между собой и по языку, и по вре-

^{*)} Связь древивишей египетской и ассиро-вавилонской культуры съ еврейскою, персидскою и вообще азіатскою, а равно съ греческою и римскою вполив очевидна. Наиболве самобытною представлялась прежде китайская цивилизація, но при болве внимательномъ ея изученіи и она оказалась вполив родственною арійской и семитской. Тоже самос мы видимъ въ мексиканскихъ древностяхъ и всюду на земномъ шарв, гдв только сохранились какіе либо следы культурной жизни. Следовательно, о коренныхъ сменахъ разныхъ, совершенно новыхъ міровыхъ цивилизацій (кромф преемственныхъ) не можетъ быть речи. Нинфиней всеобщей культурф могло предшествовать только зоологическое состояніе человфческой разновидности, которое не могло оставить никакихъ следовъ разумнаго творчества. Искать же первобытнаго (Дарвиновскаго) человфка на ступеняхъ зоологіи,—зпачило бы переступать границы не только археологіи, но и антропологіи.



мени*). Это было первое гивздо человъческаго прогресса, занимавшее области Тигра и Евфрата, Сирію, Аравію и весь юго-восточный и африканскій берегъ Средиземнаго моря (Халдея, Палестина, Финикія, Египетъ). Эти страны, завятыя съ древивишихъ временъ Семитами и Хамитами, не давали мъста покольнію Афетову (арійцамь). Оно должно было занимать другія области, распространяться въ другую сторону, именно только къ съверо-востоку отъ Персидскаго залива, такъ какъ другаго свободнаго направленія не было: югъ замыкался океаномъ, свверъ-кавказскимъ хребтомъ и морями Чернымъ н Каспійскимъ. Такимъ образомъ, считая Месопотамію родиной человъчества и ядромъ культурнаго (кавказскаго) племени, для разселенія потомковъ Афета ближе всего могла служить нынфшняя Персія и Малая Азія. Последняя, однако же, для пастушеского народа не представляла достаточныхъ удобствъ и простора (замкнутость и гористость страны). Персія отчасти иміла тіже недостатки, но она давала широкій выходъ на востокъ, чрезъ нынфшній Хоросанъ въ закаспійскія равнины. Здібсь, такъ сказать, въ восточной Месопотамін, между Оксусомъ**) и Яксартомъ, между Тянь-Шанемъ, Гиндукушемъ и Персидскимъ заливомъ впервые сформировалось, такъ называемое, арійское племя, на которомъ потомъ сосредоточились вся будущность и весь блескъ дальнейшаго развитія человечества, вплоть до нашихъ дней.

По индъйскимъ и иранскимъ преданіямъ колыбель человъчества указывается не въ халдейской Месопотами, а въ Центральной Азіи. Намекъ на это можно видъть и въ Книгъ Бытія (гл. 2-ая, ст. 10—14), гдъ сказано: "И насади Господь Богъ рай во Едемв на востоцвув, и введе тамо человъка, его же созда. Ръка же исходить изъ Едема напаяти рай: оттуду разлучается въ четыре начала. Имя единой Фисонъ, сія окружающая всю землю Евилатскую: тамо убо есть злато, злато же оныя земли доброе; и тамо есть анфраксъ, и камень зеленый. И имя реце второй Геонъ, сія обружающая всю землю Ефіонскую. И река третія Тигра, сія проходящая прямо Ассиріомъ. Ръка же четвертая Евфратъ". Приведенное изъ Книги Бытія м'всто Ренанъ пріурочиваетъ къ предгоріямъ Памира. Р'вку Фисонг онъ признаетъ за верхній Индъ, страну Евилатскую (Havila), гдв находится золото и драгоциные камии, -- за древнюю Дараду (около Кашиира, знаменитую своими богатствами ***). Ръку Гіонъ (Gilion) онъ считаетъ за Охиз (Аму-Дарью), а имена Тигра и Евфрата въ этомъ мъсть Книги Бытія Ренанъ считаетъ позднъйшею вставкою, взятою изъ семитской географіи и за-

^{***)} Камень зеленый это — нефрить, столь цвинный древними и получавшійся главнымъ образомъ изь Дарады. Нынѣ мѣсторожденія его встрѣчаются пренмущественно въ горахъ Куэнъ-Лунь.



^{*)} По библейскому дізленію Египтянъ относять къ поколічнію Хама (Хамитовь), а не Сниа (Семитовь).

^{**)} Оксусъ-древнее название Аму-Дарьи, Яксарть-нынвшняя Сыръ-Дарья.

мънившею названія остальныхъ двухъ ръкъ, вытекающихъ съ Памировъ (можетъ быть Яксарта и Тарима)*). Съ общей антропологической точки зрвнія, теорія Ренана представляется весьма правдоподобною. На нашемъ полушарін ніть другого такого міста, какь центральный узель среднеазіатскихъ горныхъ хребтовъ (Гималая, Тянь-Шаня и Гиндукуша), которое могло бы такъ близко соединять и вивств раздвлять всв человвческія племена. Идущія за хребтами во всв четыре стороны открытыя широкія долины могли отлично содъйствовать распространению и разъединению расъ: къ югу за Гималаемъ, до переселенія индусовъ, оказалось черное племя кушитовъ (Эфіонія), на востокъ за Тянь-Шанемъ и Памирами-желтое племя китайцевъ, къ съверу и съверо-востоку отъ Яксарта-финскія и монгольскія племена, а на западъ, по долинамъ Сыръ- и Аму-Дарьи – кавказское племя. По этой теоріи Месопотавія и вся передняя Азія была бы второю родиной семитовъ, распространившихся сюда ранбе другихъ племенъ кавказской расы и успъвшихъ здъсь развить свою культурную и государственную жизнь въ то время, когда арійскія племена совстить еще не выступали на историческую сцену.

Гораздо больше и яснѣе говорится о странахъ Центральной Азіи въ древнихъ писаніяхъ индусовъ и иранцевъ. Тѣ и другія прямо указывають свою начальную родину въ горахъ Имауса (Гималаевъ), гдѣ они были окружены и должны были вести борьбу съ низшими расами, говорившими на непонятныхъ языкахъ. Страна, откуда вышли индусы, лежала на сѣверѣ (отъ Индіи) и имѣла суровый зимній климатъ. Санскритологи пріурочиваютъ эту страну къ нынѣшнему Кашгару, Яркенду и Хотану. Отсюда индусы впослѣдствіи перебрались черезъ проходы Гималая на верховья Инда и заняли Индію, вытѣснивъ оттуда черное племя Кушитовъ. Оставаясь на югѣ, индусы всегда вспоминали сѣверныя гималайскія страны, какъ нѣчто священное. Здѣсь они представляли свой земной рай Уттара-куру; здѣсь была священная гора Меру, исходная точка браминской космографіи. Упа-Меру (Памиръ)**)— это высшій міръ человѣческаго обитанія, Су-Меру—это то, что выше земнаго міра, обиталище боговъ, Ку-Меру—то, что подъ міромъ, бездна, премсподняя, жилище злыхъ духовъ. Всѣ народы Азіи представляли Памиръ

^{**)} Слово Памиръ и Упа-Меру, повидимому, имѣютъ какое-то отношеніе къ нашему праславянскому міръ, въ значеніи тиндив и рах. Съ нимъ тоже связывается понятіе о горномъ (небесномъ) и дольнемъ мірѣ, о всей вселенной и объ обществѣ людей, а также о тишинѣ, согласін и спокойствіи. Этимологію славянскаго миръ сближаютъ съ санскритск. mitra—другъ и зендск. mithra—договоръ (Фикъ). Репанъ высказываетъ догадку, не происходитъ ли названіе Киммерійцевъ Киμμέριοι отъ древне-арійскаго Кин-тегоп, а равно греческій миюъ о Ме́ротеє и выраженіе μέροπις ανθρωποι не означають ли: люди вышедшіе изъ Меру (1. с. р. 228).



^{*)} Ernest Renan, de l'origine du langage. Paris 1864 p. 230.

крышею міра, средоточіємъ (пупомъ) земли, переходною ступенью отъ земли къ небу. Дѣйствительно, эти гигантскіе хребты должны были производить такое впечатлѣніе. Отсюда беруть начало важнѣйшія рѣки Центральной Азіи, всюду разносящія жизнь и плодородіе, здѣсь сосредоточены контрасты и переходы всѣхъ климатовъ, здѣсь выразилась въ наибольшемъ блескѣ и полнотѣ творческая сила природы, какъ въ растительномъ, такъ и въ животномъ царствѣ*). Поэтому описываемая страна имѣла больше основанія считаться первобытнымъ раемъ, пежели Халдейская Месопотамія; но для насъ въ данномъ случаѣ важно не это обстоятельство, а то, что Центральная Азія была дѣйствительною родиной и средоточіемъ того народа, изъ котораго потомъ произошли всѣ поколѣнія, такъ называемыхъ, индо-европейскихъ или арійскихъ языковъ.

Выше им уже упоминали, что индусы занимали свверо-восточную часть памирскихъ окраинъ, соприкасаясь, такимъ образомъ, съ нынвшнею Ферганскою долиною на свверо-западъ и съ Бактріей и Согдіаной на юго-западъ (по верхнимъ притокамъ Оксуса), гдъ расположились иранцы.

Дальнъйшее разселеніе иранцевъ направлялось черезъ Афганскій Туркестанъ на Мервъ, Гератъ и черезъ Закаспійскія степи въ Хоросанъ и въ остальную Персію. О другихъ индо-европейскихъ покольніяхъ не упоминается ни въ санскритскихъ Ведахъ, ни въ Зендавесть, ни въ другихъ браминскихъ источникахъ. Но эти покольнія, безъ сомньнія, въ то время уже существовали, наравнъ съ индусами и иранцами, какъ обособившіяся уже народности, покрайней мъръ, въ общихъ родовыхъ группахъ. Мъсто ихъ жительства должно было находиться въ ближайшемъ сосъдствъ съ общимъ арійскимъ центромъ: этого требуетъ исторія ихъ языковъ, очевидно, развившихся изъ общаго праарійскаго корня.

По мъстнымъ географическимъ условіямъ, начальное пребываніе арійской семьи (не считая индусовъ и иранцевъ, мъста которыхъ опредълены точнъе) должно было находиться въ предълахъ нынъшняго русскаго Туркестана (Аму-Дарьинской, Сыръ-Дарьинской и Ферганской областей, со включеніемъ Бухары и части закаспійскихъ степей, если онъ были въ то время орошены пересохшими нынъ рукавами Аму, Мургаба и Герируда, впадавшими въ Каспійское море). Какъ пи значительно казалось бы это пространство, но для пастушескаго народа оно не могло давать достаточнаго простора. Необходимость разыскать новыя пастбища для скота и другія средства къжизни, а также стремленіе избъгать порубежныхъ столкновеній съ сосъдними родами, хотя бы и того же племени, не говоря уже о многихъ другихъ

^{*)} Культурныя растенія и прирученныя животныя также им'єють свою исторію и свою до-историческую судьбу. Громядное большинство ихъ тоже ведеть свое начало изъ Центральной Азів, откуда они передвигались, вм'єст'є съ народностями, въ другія страны и части св'єта.



народныхъ потребностяхъ, всё эти причины должны были заставить размножающийся народъ искать выхода въ другія, более свободныя и обширныя страны.

По тыть же географическимы условіямы выходы представлялся возможнымы только сы двухы стороны: либо на запады, вы сторону Персіи и Малой Азіи, либо на сыверо-востокы или на сыверо-запады, кы нынышнему Семирычью и Западной Сибири, или вы сторону Оренбургскихы и Черноморскихы степей. Первое направленіе избирали попреимуществу ирапскія племена*), впослыдствій основавшія на запады, вы сосыдствы сы Халдеей и Ассиріей, не менье знаменитое Персидское царство. Вслыды за Персами, а можеть быть и одновременно сы ними, тымы же путемы стали выселяться вы Малую Азію и далые на острова Егейскаго моря Фракійскія и эллинскія племена, о существованій которыхы дають намы первыя свыдынія безсмертныя поэмы Гомера. Изы содержанія Иліады видно, что задолго до Троянской войны Малая Азія была уже населена, кромы эллиновы, разными народностями, входившими вы составы Троянскаго ополченія. Они отличались по языку не только оты эллиновь, но и между собою, какы это выражено вы поэмы (Иліада, II, 813):

"Много народовъ союзныхъ въ Пріамовомъ градѣ великомъ, "Разныхъ своимъ языкомъ, по землѣ разсѣянныхъ смертныхъ".

Гомеръ не даетъ намъ ключа къ этнографическому опредъленію этихъ народностей. Равнымъ образомъ и послѣдующіе греческіе писатели не разъясняютъ этого вопроса, ограничиваясь общими пли географическими прозваніями народовъ. Для эллина каждый иностранецъ былъ скифъ или варваръ; точно также иранцы классифицировали сосѣдей своихъ въ три общихъ формулы: Арьясъ (значитъ почтенный, етличный, отсюда греческое αριστος), турасъ (значитъ подвижный, бродячій, кочевой) и млечасъ (невнятно говорящій, косноязычный, говорящій на непонятномъ языкѣ**). Такая неопредѣленность наименованій и пренебреженіе къ собственнымъ народнымъ именамъ произвели большую историческую путаницу. Только благодаря новѣйшимъ лингви-



^{*)} Можеть быть дорогу ниь показали семиты, если за родину ихъ также считать Центральную Азію, какъ думаеть Ренанъ.

^{**)} Названіемъ Арьясъ Иранцы обозначали собственно осідлыя племена индо-егропейской семьи. Производимое нын'в отсюда слово аріецъ, арійскій не вполн'в, поэтому, отв'ячаетъ первоначальному его значенію. Н'вмецкіе ученые, вм'всто слова арійскій, обыкновенно употребляють выраженіе индо-германскій (въ смысл'в племенъ и языковъ), но правильн'я всего, принятое въ другихъ странахъ, выраженіе индо-егропейскій. Ту же неточность до сихъ поръ допускають иногда въ прим'вненіи слова турасъ, туранецъ, туранскій, подразум'явая подъ этимъ некультурныя монголо-татарскія и финскія племена. Слово турасъ относилось иранцами также къ племенамъ индо-европейскимъ, по только отличавшимся отъ аріевъ образомъ жизни, т. е. не им'вющимъ полной ос'ядлости. Третье наименованіе млечасъ относилось уже къ народностямъ иноязычнымъ, не принадлежащимъ къ кол'вну Афета, инородцамъ.

стическимъ, этнографическимъ и археологическимъ трудамъ удалось нѣсколько оріентироваться въ этомъ темномъ вопросѣ и доказать, что утрата народныхъ историческихъ именъ не означаетъ вырожденія или потери народности, что тѣ же самыя историческія племена большею частію продолжаютъ существовать до сихъ поръ, но только подъ другими названіями. Тоже самое можно сказать и по отношенію къ союзникамъ Трои. Нѣкоторые изъ нихъ внослѣдствіи обозначились точнѣе, явившись на другой исторической сценѣ, каковы напр. Венеты, Латинцы, Македопцы и пр.; остальныя оракійскія племена имѣли дальнѣйшія отношенія къ Персіи, Греціи и Риму, при чемъ можно было видѣть, что они были, если не исключительно арійской, то во всякомъ случаѣ кавказской расы. Изъ этого можно заключить, что за долго до Троянской войны уже существовалъ обильный потокъ переселеній изъ Центральной въ Малую Азію.

Мы уже сказали, что въ Западной Азіи раньше всего водворились потомки Сима (Семитскія племена). За XIII в'вковъ до Р. Х. ими была уже основана здёсь Ассирійская монархія. Вавилонъ существоваль еще раньше; халдейскій городъ Уръ, по бытописанію Моисея, быль родиной Авраяма. Семиты, по видимому, занимали также и Малую Азію, съ которою связывается у нихъ восноминание о потопъ и распространении потомковъ Ноя отъ горы Арарата. Здёсь Ной насадилъ свой виноградъ и высказалъ пророчество относительно дётей своихъ. Непочтительному Хаму онъ сказалъ: "проклятъ буди ханаанъ отрокъ: рабъ будетъ братіямъ своимъ". Относительно млад-шаго сына, Афета (праотца арійцевъ) предсказано: «да распространитъ Богъ Іафета и да вселится въ селеніяхъ Симовыхъ и да будетъ Ханаанъ рабъ ему (Кн. Бытія, гл. 9, ст. 25-27). Въ выраженіи: "да вселится въ селеніяхъ Симовыхъ" можно видъть намекъ на первыя столкновенія Семитовъ съ Арійцами и на вытъсненіе первыхъ изъ Араратской области и изъ Малой Азіи къ южнимъ берегамъ Средиземнаго моря. Получивши благословеніе, потомки Сима и Афета, дъйствительно, стали во главъ человъчества, какъ насадители культуры и носители прогресса, но съ первыхъ же шаговъ они стали во враждебныя другь къ другу отношенія. Патріархальныя времена пастушеского быта прошли. Принципомъ жизни является не миръ и любовь, какъ у первыхъ арійцевъ, а борьба за существованіе: "око за око, зубъ за зубъ" — вотъ основной кодексъ семитской морали. Кромъ національнаго эгоистическаго характера состязавшихся народовъ, къ этому располагали и условія ихъ новаго быта: географическая замкнутость Западной Азіи, недостатокъ земли и осъдлая городская жизнь, всегда содъйствующая ожесточенію людей и развращенію правовъ.

Первая волиа арійскихъ переселенцевъ, водворившихся въ Араратскихъ странахъ и въ малой Азіи, по всей въроятности, состояла уже изъ разныхъ

народностей. Греки впоследствій называли ихъ Пелазіами, т. е. жителями равнинъ (отъ πελέα или πέλω живу и арγос равнина, поле = по славянски поляне, или отъ πедасуй старожилы). Въ этомъ названии не заключается никакихъ этнографическихъ намековъ. Несомнънно одно. - что это были арійцы, первые насельники Эллады, но, по свидетельству Геродота, говорившие не на греческомъ языкв. Пелазги были вемледвльцы, отличные землекопы и строители. Имъ прицисываютъ сооружение илотинъ, для защиты полей отъ затопленія избыткомъ водъ, и первыхъ каменныхъ укрвпленій. Характеръ этихъ построекъ быль настолько грандіозенъ, что еще въ древности они получили названіе циклопических, т. е. возведенных сказочными великанами циклопами. Знаменитъйшія изъ нихъ-фундаменть Абинскаго акрополя и первая ствна древивищаго Рима (Roma quadrata). Греки и Римляне выучились каменнымъ постройкамъ у пелазговъ*), а эти последніе, можеть быть, заимствовали это искусство отъ Финикіянъ или отъ Египтянъ. Пелазги были также отличными мореходами. Въ эпоху Троянской войны мореходство уже составляло общую принадлежность почти всёхъ малоавійскихъ племенъ. Это искусство вынесено было Арійцами изъ ихъ первоначальной родины. Оно выросло на водахъ Оксуса и Яксарта и на Аральскомъ морф, поэтому можеть считаться однивъ изъ древивишихъ пріобрютеній индо-европейской цивилизаціи **).

Съ какого времени появилась эта первая группа арійскихъ народовъ на берегахъ Средиземнаго и Чернаго моря, —объ этомъ не сохранилось у потомковъ ихъ никакихъ воспоминаній. Можно сказать только одно, что въ этотъ, во всякомъ случав, весьма длинный, до-историческій періодъ европейская вътвь арійцевъ окончательно раздвлилась здвсь на тв національности, которымъ суждено было проявить, болве или менве блестящимъ образомъ, свой народный геній въ исторіи древняго европейскаго міра. Здвсь же, повидимому, началась и та безпощадпая человъческая вражда, которая до сихъ поръ присуща европейцамъ: не соревнованіе только или зависть, но взаимное озлобленіе, стремленіе подчинить и поработить себв подобныхъ, раздвинуться и расширить свои владвнія на счетъ сосвдей. Такою борьбою начинается первая страница исторіи европейскихъ народовъ. Это была знаменитая Троянская война, воспьтая безсмертнымъ Гомеромъ, время которой относятъ приблизительно за 900 лѣтъ до Р. Х.

Въ эпоху Троянской войны населеніе Малой Азіи и острововъ стояло уже на достаточной высотв культурнаго развитія. Это были вполив орга-

^{**)} Собственно Индусы не были мореходнымъ народомъ; у Персовъ и Халдеевъ, точно также, судоходство не имъло большого развитія. Финикіяне, въроятно, усовершенствовали это искусство подъ вліяніемъ нелазговъ.



^{*)} Халден, какъ мы увидимъ ниже, строили свои зданія изъглины и кирпича, сырого или обожженнаго.

низованныя общины, не только осъдлыя, большею частію земледъльческія, но усвоившія также почти всв главныя отрасли промышленности (ремесла, отчасти даже искусства). Отличительнымъ характеромъ ихъ политическаго строя была крайняя раздробленность общинь, еще не сознававшихъ важности національнаго единенія. Каждая община имъла свой центръ-городъ, укръпленный каменными стъпами, своего главу или вождя. Такое дробление составляло отличительную черту первыхъ самостоятельныхъ шаговъ каждаго племени, своего рода историческій законъ. Выдалившись изъ общей начальной семьи, родовыя вътви прежде всего заботятся объ индивидуальности, стремятся жить своимъ умомъ, по своему вкусу. Въ этомъ разнообразіи кроются начала прогресса, но здёсь же и залогъ не долговъчности: мелкому организму суждена болве скоротечная и менве широкая жизнь, чвмъ крупному. Поэтому, въ видахъ самосохраненія, во второмъ фазисъ развитія общинъ является потребность единенія, сначала въ формъ союзовъ, потомъ-сліянія одноплеменныхъ общинъ въ болъе крупное, а потому и болъс долговъчное политическое тъло. Троянская война застаетъ налоазійскія племена въ началъ второго фазиса политическаго развитія, въ переходную эпоху отъ родоваго начала къ племенному или національному. Въ общихъ чертахъ здесь обрисовываются две стороны: одна эллинская, изъ которой впоследстви сформировалась блестящая, но не долговечная греческая республика, другая троянская, федеративная, далеко не одноилеменная. Въ составъ этой федераціи входили: 1) Пофлагонцы, жившіе по берегу Чернаго моря, къ западу отъ устья р. Галиса; 2) западнве ихъ Оракійцы, къ которымъ принадлежали также Тины и Битины; 3) юживе последнихъ Фригійцы, одноплеменные съ жившими на европейскомъ берегу Босфора Вригами*); 4) на берегу Геллеспонта жили Мизійны, Дарданы и Троянцы. Наконецъ, далъе по берегу полуострова жили Ликійцы и Лелеги. Изъ иноплеменныхъ народовъ въ составъ троянской федераціи входили Кары (кушиты) и Лидійцы (семиты). Такимъ образомъ троянская федерація занимала почти всю западную половину Малой Азіи, отъ р. Галиса до Геллеспонта; эллинскія племена занимали острова и полуострова Архипелага съ европейской стороны.

Всв перечисленныя народности, входившія въ составъ троянскаго ополченія, за исключеніемъ Карійцевъ и Лидійцевъ, считаются несомнѣнно арійцами, потомками первыхъ колонизаторовъ Малой Авіи (такъ называемыхъ пелазговъ). Въ поэмѣ Гомера они противополагаются эллинамъ, какъ народу, получившему уже опредъленную національную физіономію. Но и оракійскія племена, перечисляемыя въ поэмѣ подъ разными названіями, несомнѣно точно также имѣли въ то время свой паціональный обликъ, отличались

^{*)} Зевсъ назывался у пихъ, какъ и у славянъ, Багай, Бага, Богъ. Въ числъ древнихъ фригійскихъ надинсей VII—VIII в. до Р. Х. есть эпитафія царя ихъ Мидаса.



по языку не только отъ Грековъ, но и между собой. Нѣкоторыя изъ нихъ впослѣдствіи, послѣ переселенія въ Европу, продолжали носить прежнія имена, напр. Балтійскіе и Адріатическіе Венеты. Прочія оракійскія племена, передвинувшіяся на Балканскій полуостровъ и далѣе въ Европу, также неоднократно появлялись на исторической сценѣ подъ тѣми же, или видоизмѣпенными названіями, но имена ихъ, переданныя Греками, очевидно, еще не соотвѣтствовали общему націопальному прозванію, поэтому со временемъ затерялись въ массѣ историческихъ народныхъ именъ.

Торжество Грековъ оттъснило троянскихъ союзниковъ частію на западъ, частію на съверъ, но въкоторыя изъ нихъ еще долго оставались въ Малой Азін и впоследствін были ассимилированы греками. Еще при Александре Великомъ, Македонцы, напримъръ, имъли свой національный языкъ и считали себя потомками Троянцевъ. Александръ Македонскій, особенно интересовавшійся памятью о герояхъ Иліады, отыскаль въ Пафлагоніи, на берегахъ ръки Галиса еще уцълъвшій обломовъ древнихъ Венетовъ, сражавшихся подъ Троей подъ предводительствомъ вождя ихъ Пелемона. Фракійскіе Геты и Даки, Мизы и Трибалы, жившіе на Балканскомъ полуостровъ, при наслъдникахъ Александра Великаго и во времена римскаго могущества, тоже, въроятно, принадлежали къ раннимъ выходцамъ въ Европу черезъ Малую Азію. Киммерійскій (Таманскій) полуостровъ еще до Троянской войны быль не только заселень, но имъль уже гражданское устройство, подобно Малой Азін. По свид'втельству Гомера, зд'ясь была родина знаменитаго Ахиллеса. Очень въроятно, что и южно-русскія степи въ эпоху Троянской войны имъли уже долю арійскаго населенія (предки Геродотовыхъ скиновъ), пришедшаго сюда частію черезъ Кавказскіе проходы, частію прямымъ путемъ черезъ степи отъ Аральскаго и Каспійскаго морей. Это была первая европейская волна народной эмиграціи, непрерывавшейся потомъ въ теченіе многихъ въковъ, такъ называемаго, скиоскаго періода. Передній прибой ея устремлялся дальше и дальше, какъ со стороны Малой Азін въ Западную Европу, такъ и со сторопы съверной Скиоіи въ Скандинавію и съверную Европу.

Упомянутыми эмиграціями изъ Средней Азіи, происпедшими до эпохи Троянской войны, обыкновенно исчерпывали весь вопросъ о нынъшнемъ заселеніи Европы. Всё дальнъйшія азіатскія передвиженія сіверныхъ народовъ ученые историки приписывали, такъ называемымъ, урало-алтайскимъ племенамъ, предполагая, что на сіверно-азіатской родинт не могло уже оставаться ни одного арійца. Переселеніе народовъ представлялось какъ нічто единовременное и полное, въ родів перекочевки киргизовъ съ літнихъ на зимнія стоянки (иногда за нітсколько сотъ версть), при чемъ на прежнемъ мість обыкновенно не остается ни одной души, ни одного живого слітда. На са-

момъ дълъ это происходило и до сихъ поръ происходитъ совершенно иначе. Народная волна, открывая новое русло, устремляется сюда медленнымъ потокомъ, переливается въ течение въковъ, пока вновь не установится экономическое равновъсіе. Такъ населились европейцами на глазахъ нашихъ покольній Америка и Австралія, такъ заселяется нынь Сибирь, тотъ же самый органическій процессь народной экономической жизни совершался и въ древнія времена. Первые колонисты на Запад'в могли образовать большія группы народностей и устроить свою соціальную жизнь на прежнихъ или на новыхъ началахъ, въ новой средв и при другихъ окружающихъ условіяхъ въ то время, когда остальная масса того же племени оставалась еще на прежнихъ азіатскихъ мъстахъ. Въ этой постепенности и разновременности народныхъ передвиженій лежить главная причина сформированія новыхъ арійскихъ языковъ и нарвчій. Языкъ въ этомъ случав служить однимъ изъ убъдительнъйшихъ доказательствъ не только происхожденія европейскихъ народовъ изъ общей арійской семьи, но и времени ихъ переселенія, т. е. выдівленія въ особую національность всявдствіе разобщенія съ первоначальнымъ центромъ.

Лингвистика или наука исторіи языковъ, въ частности наука о группъ индо-европейскихъ или арійскихъ языковъ, есть достояніе повъйшаго времени. Она явилась послѣ того, когда были открыты въ Индіи санскритскія рукописи, въ 1767 году, при чтеніи которыхъ оказалось большое сходство многихъ словъ съ латинскими и греческими*). Въ 1786 году В. Джонсъ провозгласилъ окончательно фактъ этого родства и не только съ латинскимъ и греческимъ, но также съ готскимъ, кельтскимъ и древне-персидскимъ. Настоящая научная разработка этого вопроса началась съ первой четверти или даже съ половины текущаго столътія, особенно капитальными трудами Боппа**), Шлейхера, Ляссена, Фика и др.

По мъръ изучения Санскрита и возстановления корней этого языка, въ связи съ живыми языками индо-европейскими, открылся повый историческій, или, точнъе сказать, до-историческій міръ. Только благодаря санскриту явилась возможность связать въ одно цълое всъ европейскіе современные и классическіе языки съ древними индо-иранскими, понять исторію ихъ развитія и доказать происхожденіе европейскихъ народовъ отъ одной родоначальной семьи. Кромъ того, при помощи новыхъ лингвистическихъ методовъ

^{**)} Германскій ученый Боппі сдівлать первую пошытку настоящей научной разработки индо-европейских языковь въ 1816 году.



^{*)} Слово санскрить происходить отъ sanskrta — украшенный, совершенный. Древнъйшія формы этого языка, давно уже вышедшаго изъ употребленія, обнаруживаются вь языкъ Ведъ, подъ которыми разумъется собраніе гниновъ, воспъвающихъ олицетворенныя силы природы, особенно же въ Риг-ведъ.

удалось выяснить вопросъ о сформированіи націй (вътвей языковъ и наръчій), а отчасти и о времени этого сформированія. Не говоря о частностяхъ, мы укажемъ здёсь на общее, выработанное лингвистикой положение: чёмъ дальше отклоняется тотъ или другой европейскій языкъ отъ основныхъ формъ санскрита, темъ раньше онъ выделился изъ своей первоначальной родины. Такое положение въ извъстной мъръ согласуется и съ историческими данными: болъе древніе европейскіе народы, греки, латинцы, кельты, оказываются стоящими въ болве отдаленной линіи отъ пра-арійскаго источника; народности же. выступившія послівнихь на историческую сцену, готы, гернанцы, литовцы и славяне носять на своихъ языкахъ следы наиболее близкаго родства съ санскритомъ. Это объясняется географическими условіями обитанія указанных в народностей въ до-историческое время, болье близкимъ сосъдствомъ ихъ съ народомъ, употреблявшимъ санскритскій языкъ и болье позднимъ выселеніемъ изъ Азіи въ Европу. Указанная черта особенно любоиытна по отношенію къ германцамъ и славянамъ. По изслёдованіямъ Шлей $xepa^*$) оказывается, что "славянскій, литовскій и нізмецкій языки по своимъ родственнымъ отношеніямъ ближе другъ къ другу, чёмъ къ прочимъ языкамъ индо-европейского племени, родство же между славянскимъ и литовскимъ такъ близко, что эти два языка опытивишими лингвистами были принимаемы за одну отрасль. Славянскій и литовскій являются близнецами, которые составляють одно цівлое, отдівльное оть нівмецкаго, — семью литво-славянскую" (стр. 16). Въ другомъ мъстъ Шлейхеръ высказываетъ, что для сформированія съверо-восточнаго отдъла арійскихъ языковъ, т. е. германскаго и славяно-литовскаго, эти народности выдълились изъ общей арійской семьи въ особую группу, составляя когда то одно сѣверно-арійское племя**). Потомъ изъ этой группы выдълились германцы, въ то время, когда славянолитовцы оставались еще въ Азіи. Следовательно, наша народность выселилась изъ Азіи поздиве всвуб остальных врійцевь и дольше всвуб оставалась въ соприкосновеніи съ санскритомъ. М'ясто общаго пребыванія стверо-восточнаго отдёла арійцевъ (славяно-германцевъ), где сформировался этотъ отдълъ и откуда началось его развътвление на германскую и славянскую отрасль, Шлейхеръ предполагаеть на свверо-востовъ Азіи, т. е. въроятнъе всего въ предвлахъ нынвшней юго-западной части Сибири, въ сосвдствв съ Сыръ-Дарынскою областью. Раздёленіе славянъ и литовцевъ произошло въ болье позднее, можеть быть, даже въ предъ-историческое время. Эти данныя

^{**)} Гильфердингъ считаетъ эту теорію опибочной. Онъ признаетъ между славянами и нъмцами не коренное, первобытное родство, а лишь историческое взаимодъйствіе. См. его статью въ "Въстникъ Европы", 1868 г. Іюль, стр. 285.



^{*)} *Шлейлер:*. «Краткій очеркъ до-исторической жизни сѣверо-восточнаго отдѣда индо-германскихъ языковъ.» Приложенія къ VIII тому записокъ Императорской Академіи наукъ. Спб. 1865 г.

имъютъ чрезвычайно важное значеніе для сибирской археологіи, подтверждая исторіей языка то, чего не досказывають нъмые археологическіе памятники.

Но еще важиве для нашего вопроса отношение къ санскриту собственно славяно-литовскихъ языковъ. При начальной разработкъ санскритологіи, эта группа ивкоторое время оставалась какъ бы въ твии, на второмъ планв, можеть быть всявдствие того, что европейские ученые прежде всего примъняли новый источникъ знанія къ древнимъ классическимъ и своимъ европейскимъ языкамъ, не обращая должнаго вниманія на славянство. Отчасти могло быть причиною тому и господствовавшее въ Европъ предубъжденіе, что мы народъ азіатскій, не въ смыслів, конечно, прійства, а въ значеніи попъси съ такъ называемыми туранскими народностями, поэтому въ происхожденіи нашего языка вначаль не предполагали чистаго арійскаго источника. Иначе отнеслись къ этому славянские ученые, которыхъ этотъ вопросъ касался ближе. Въ 1853 г. Гильфердингт*) напечаталъ первое систематическое изследование "о сродстве языка славянского съ санскритскимъ", въ которомъ, между прочимъ, высказываетъ следующее положение: "изо всехъ родственных в языковъ, славянскій и литовскій имфють наибольшее сходство съ санскритскимъ. Ислъдованіе, которое мы предпринимаемъ, покажетъ, что нашъ языкъ гораздо ближе къ древивищему языку отдаленной Индіи, чвиъ къ языкамъ сосъднихъ племенъ греческаго и германскаго. Этого свойства мы не замътимъ ни въ греческомъ, ни въ датинскомъ, ни въ нъмецкомъ, ни въ кельтскомъ, ни въ албанскомъ языкахъ, и прійдемъ къ заключенію, что, крошв общаго родства между языками санскритскимъ, славинскимъ и литовскимъ, какое находится между всёми языками индо-европейскими, существуетъ между ними родство ближайшее, семейное" (стр. 7). Въ другомъ мъстъ, говоря о трудахъ германскихъ лингвистовъ, направленныхъ преимущественно къ изученію языковъ греческаго, латинскаго и нёмецкихъ нарізчій, авторъ замічаетъ: "но странно, что изо всёхъ языковъ славянскій въ ихъ трудахъ занимаетъ последнее место. Они скоре основывають свои выводы на языкъ зендскомъ, или литовскомъ, или кельтскомъ, чъмъ на богатомъ и цвитущемъ языки племени, занимающаго восточную половину Европы. Трудно объяснить такое явленіе: или не могуть они выучиться языку славянскому (но они могли же выучиться языку, котораго никто не зналъ, и котораго письмена даже были не извъстны, - древне-персидскому), или они теряются во множествъ славянскихъ наръчій, или не хотятъ дотронуться

^{*)} Еще ранве Гильфердинга, въ 1845 году, М. Н. Катковъ напечаталъ свое разсуждение: «Объ элементахъ и формахъ славяно-русскаго языка» (магистерская диссертація), въ которомъ онъ за основание своихъ выводовъ принимаетъ уже языкъ санскритскій, сличая его съ славянскимъ.



до области, которую слёдовало бы разработать самимъ славянамъ. Какъ бы то ни было, сравнительное языковъдъніе, созданное на западъ нъмецкими учеными, не знаетъ языка славянскаго: оно знаетъ только, что есть весьма богатый языкъ семьи индо-европейской, извъстный подъ названіемъ славянскаго. Но что это за языкъ, въ какомъ онъ отношеніи къ языкамъ родственнымъ, — объ этомъ не спрашивайте у языковъдовъ нашихъ западныхъ сосъдей".

Въ появившемся 12 лътъ спустя вышеуказанномъ сочинении Шлейхера (русскаго академика), смягчается упрекъ, высказанный Гильфердингомъ (извъстнымъ русскимъ славистомъ). Но Шлейхеръ, изучая нъмецкій и славяно-литовскій языкъ въ связи съ санскритомъ и находя между ними тъснвишую связь, все же ставить славянскій языкъ въ нвкоторыя подчиненныя отношенія къ нізмецкому. Замізчая въ нізмецкомъ и славянскомъ языкахъ массу общихъ словъ, явно заимствованных отъ того или другого, независимо отъ общаго санскритскаго источника, Шлейхеръ не безъ доли національнаго самомивнія говорить: "было бы рвшительно странно, если бы славянскій языкъ вовсе не им'яль словь заимствованныхь отъ нимецкаго (почему не наоборотъ?), когда славяне и пъмцы съ незапамятныхъ временъ были сосъдями и когда нъмецкія племена раньше славянъ (?) пріобръли историческое значеніе. Само собой становится понятнымъ, что значительнъйшій народъ (т. е. въмецкій) обыкновенно сообщаеть народу ментье культурному и подчиненному и что языки выше стоящихъ народовъ лишь изръдка берутъ у сосъднихъ народовъ, занимающихъ низшую степень развитія, слова, по своему значенію менте важныя для исторіи образованія, хотя и не могутъ уберечь свою систему звуковъ отъ нъкотораго зараженія звуками сосъднихъ языковъ. Поэтому вполнъ понятно, если въ славянскомъ мы находинь такія важныя слова, какъ кънязь, хлюбъ, стекло, пенязь, заимствованными изъ нъмецкаго kuning, гот. hlaibs, stikls, англо-сакс. penning" (l. c. crp. 5).

Нѣмецкій языкъ болѣе всего сближается съ санскритомъ при посредствѣ т. н. древне прусскаго языка, который не составляеть собственно нарѣчія германскаго, а имѣетъ право быть причисленнымъ къ вѣтви литвославянской. Сѣверная Пруссія и Померанія, какъ извѣстно, съ давнихъ поръ были населены славянами, жившими здѣсь рядомъ съ германцами. Это сосѣдство должаю было отразиться на языкѣ тѣхъ и другихъ. Поэтому древне прусскій языкъ едвали можетъ служить доказательствомъ ближайшихъ отношепій германскаго языка къ санскриту. Тоже самое можно сказать про языкъ готскій, въ которомъ также заключаются слѣды славянскихъ наслоееній. Впрочемъ, эти частности не относятся къ задачамъ нашего очерка, поэтому возвратямся опять къ санскриту.

Въ 1871 году проф. Харьковскаго университета Шерцав напечаталъ свой объемистый трудъ по сравнительной грамматикъ славянскихъ и другихъ родственныхъ языковъ*). О литовскомъ языкф опъ говорить, что этотъ языкъ "по древности звуковъ и по целости своей грамматики, между индоевропейскими языками настоящаго времени занимаеть первое мъсто. Такъ напр., семь санскритскихъ падежей въ немъ еще сохранились (равно какъ и въ славянскихъ языкахъ), удержалось и двойственное число, конечное в какъ обозначение именит. падежа при существительныхъ и пр. Самая древняя форна этого языка была, такъ называемое, древанское или древне-прусское нарычіе, вымершее во второй половин'в XVII в. " (т. 1, стр. 82). О славянскомъ языкъ Шерцль выражается такъ: "Эта отрасль, вмъсть съ литовской семьей, стоить въ весьма близкомъ родствъ съ языкомъ санскритскимъ, что объясняется особенно занимаемымъ ею пространствомъ на востокъ Европы, находящимся ближе къ предполагаемому центру индо-европейскихъ языковъ. (По той же причинъ языки кельтскіе, отодвинутые отъ востока больше остальныхъ, удалились столь значительно отъ древняго типа). Кром'в того, въ славянскихъ языкахъ проглядываетъ особое стремление придерживаться древивишихъ формъ и полныхъ соотвътствующихъ имъ звуковъ, гласныхъ и согласныхъ. Въ этомъ отношении они совпадаютъ съ языкомъ литовскимъ: фонетика ихъ стоитъ ближе къ санскритской; по благозвучію они превосходять языкъ древней Индін; несовивстныхъ съ духомъ языка накопленій согласныхъ они избъгаютъ особенно вставками гласныхъ" и т. д. (стр. 87).

Передавая вкратцѣ принятыя нынѣ наукой общія положенія объ отношеніяхъ славянства къ санскриту, мы не можемъ касаться здѣсь частностей этого, весьма любопытнаго и поучительнаго для народной исторіи вопроса. Изучая лексическій и грамматическій составъ славянскаго языка въ связи съ санскритомъ, легко убѣдиться каждому, даже не спеціалисту въ этой области, что славяно-литовскій языкъ, дѣйствительно, родной, ближайшій братъ древне-индійскому, что оба они выдѣлились въ первой линіи изъ пра-арійскаго языка, или, точиѣе сказать, дольше всѣхъ остальныхъ европейскихъ языковъ оставались во взаимномъ соприкосновеніи и меньше всего подвергались чуждому вліянію сосѣднихъ, не арійскихъ расъ. Связь эта такъ очевидна, что если бы не дальнѣйшія грамматическія отступленія и нерестановки въ значеніи нѣкоторыхъ словъ, то можно бы думать, что древнеиндійскій и славяно-литовскій языкъ есть продолженіе одного и того же діалекта, лишь разлученнаго пространствомъ и временемъ

Языкъ—это живая струя челов'вческой жизни. Въ устахъ живущаго народа онъ не можетъ оставаться на неподвижной точкъ. Какъ выразитель

^{*)} В. И. Шериль. Сравнительная грамматика славянскихъ и другихъ родственныхъ языковъ. Два тома 8°. Харьковъ. 1871 г.



личной мысли и субъективнаго чувства, онъ продолжаетъ безпрерывно рости и развиваться либо изъ собственныхъ коренныхъ началъ, либо обогащаясь новыми словами, по мфрф воспріятія извиф новыхъ готовыхъ понятій. Чфиъ ближе соприкасается народъ съ чужою высшею культурой, тъмъ больше онъ пестрить и искажаеть свой языкъ чужими элементами. Славянскій народъ, очевидно, не находился въ такихъ условіяхъ. Въ его древнемъ языкъ весьма мало привходящихъ чужихъ словъ, но онъ видоизмънялъ и разнообразилъ свой лексическій составъ, развивая изъ старыхъ корней новые оттенки значеній. Такъ напр. если сравнить слово кровь съ санскр. kravya, что значитъ сырое мясо, греч. хрέ α ς (отъ санскр. kru, крушить, повреждать), мы увидимъ здёсь переходъ значеній даннаго слова съ одного попятія на другое. Изъ кравья образовались: латинск. стиот и сато, а въ славянсковъ языкъ кровь, (sanguis) и чрево. Изъ санскр. rudhira - кровь и красный, кровавый, образовалось русское руда (кровь) рудый, рыжій, ruber. Здёсь названіе крови взято по ея цвъту, ровно какъ и названіе металлической руды. Слово мозго вполнъ соотвътствуетъ вендск. mazga, medulla. Происходить оно отъ санскр. masg, masgati-погружать, окунуть, нырять, т. е. погруженный въ костяную полость (откуда латинск. merg-us, mergere п нън. Mark.). Въ латинскомъ языкъ тоже слово образовалось изъ другаго понятія :medulla отъ medius, средній, т. е. находящійся въ срединь, замкнутый въ костную полость. Латинское название головнаго мозга, cerebrum, производять оть санскр. siras или saras, что значить голова, сариt, оть sar — защищать, охранять, пасти, питать, зендек. sara — властелинъ, повелитель, царь. Такимъ образомъ въ этимологіи санскр. sarus и лат. cerebrum лежить идея о значеніи головы или головнаго мозга, какъ органа, управляющаго встин движеніями и помыслами человъка. Тоже самое должно было въ свое время имъть мъсто и въ славянскомъ языкъ, но у насъ это первенствующее значение органа выразилось не въ словъ мозгъ, а въ словъ глава. Что же касается санскритскаго saras, то оно нашло другое примънение, подобное зендскому и ассирійскому, въ словъ царь, и притомъ не въ смыслъ земнаго властелина, а въ значении верховнаго, небеснаго существа.

Сердце по санскр. hrd, отсюда нѣм. Herz, лит. sirdis, лат. cor (cord-is). греч. ×αρδία. Изъ того же санскр. слова, повидимому, образовалось и слав. ірудь, ресtus, передняя верхняя часть тѣла, вмѣстилище сердца, явившееся синонимомъ болѣе древняго названія nepcu. Это послѣднее совершеню созвучно санскритскому рагси, въ значеніи ребра, Rippe.

Подобныхъ примъровъ перестановки значенія однозвучныхъ словъ въ связи съ дифференцированіемъ условныхъ понятій можно привести множество. Этимъ прежде всего начинается отклоненіе языковъ отъ общаго ихъ родоначальника, независимо отъ иноплеменныхъ лексическихъ наслоеній. Флексів.

префиксы и суффиксы и грамматическія украшенія, являющіяся какъ плоды языкосозидательнаго пароднаго генія, довершають остальное. По истеченіи въковъ языкъ настолько уклоняется отъ своего прародителя, что д'влается для другихъ почти совсімъ непонятнымъ. Такъ разошлись группы и вътви языковъ индоевропейскихъ.

Но тоть изъ нихъ, который больше всего сохранилъ въ себъ неизмъненныхъ первоначальныхъ словъ, имветъ право считаться позднее другихъ разлученнымъ съ своею родоначальною семьей. Таковъ именно славянскій языкъ. Въ немъ мы имъемъ наибольшее число однозвучныхъ и однозначущихъ съ санскритомъ словъ *), и это даетъ намъ право думать, что славянскій народъ поздиве всвую разлучился съ своею азіатскою прародиной. Въ то время, когда греки, латинцы, кельты и даже германцы жили уже давно въ европейскихъ странахъ, славяне, по крайней ифрф значительная часть ихъ, оставались въ Авіи, въ сосъдствъ съ древней Бактріей и Согдіаной. Здась они имали ближайшія отношенія къ Иранцамь (древнимъ персамъ) и не теряли связи съ индусами, даже послъ переселенія последнихъ за Гиналай. У Иранцевъ наши предки были извъстны здъсь подъ иненемъ Турас (что значить подвижный, кочующій) и Дисась (бъднякъ, въ противоположность благоустроенному, осъдлому обществу). Греки называли ихъ либо общинь именемь скиновь, либо частными собственными прозваніями: саки, масстветы, сколоты, и т. п., какъ они являются уже на страницахъ ихъ древней исторія**). Часть этихъ закаснійскихъ кочевниковъ арійскаго племени входила въ составъ древняго Персидскаго царства, и внослъдствіи. при распаденіи его, выселилась въ южные предёлы Россіи подъ именемъ Сарматовъ. Но большая ихъ часть продолжали занимать Сырь-Дарьинскія, Южно-Сибирскія, Оренбургскія и Черноморскія степи, подъ общимъ именемъ азіатских в и европейских в скиновъ, составляя такимъ образомъ силопиное и одпородное полукочевое населеніе, въ продолженіе многихъ въковъ жившее

^{**)} Всё эти кочевыя и полукочевыя племена принадлежали къ арійскимъ поколініямъ, въ томъ числі и европейскіе скием. На это есть примыя доказательства, также изъ области жика этихъ пародностей. См. книгу В. В. Григорьева: «О скноскомъ пароді Сакахъ». Спб. 1871 г., а также Гильферфиніа: «Древитйшій періодъ исторіи славянъ. Вістникъ Европы 1868 г. іюль, стр. 234».



^{*)} Кром'в вышеуказанных, приведень для болве яснаго уразуменія и наглядности еще песколько таких в примеровь: гарь—гореть, гарма—жарь, грйна—грива, шел, гурус—грузь, одмас—дымь, дурмана—дурмань раст. (оть дур —дуршой и мана —духь), дру —древо, древайма, зенд. дрвена —древяный, holzern, ватара — ветерь, бід —разъединеніе (русское беда), чатур—четыре, чатийр — четвертый, кеса — (волосы) коса и гл. — чесать, четаті—четить, четайати —читать (оть чит, noscere, cogitare), читра—хитрый, ошти—уста, ак акши—око, очи. аши огнь, адака — едокь, essend, там — томить, таму — тонкій, тонокь, тада — тогда, дина — депь, брадж — брезжить, бру-с —бровь, (субрус — прекраснобровая, русское белобрысая), гадус —червь, гадь, инду-с — канля (иней вм. индей, заиндеветь), калакала-с —глухой шумь (колошоль, калакала-с — ласка, иляска, ласака-с — объятіе и т. д.

и развивавшееся зд'ёсь на старыхъ праарійскихъ пачалахъ, безъ зам'ётнаго вліянія семитской и вообще западной культуры.

Разсматривля древныйшій быть азіатских скиновь, мы должны коспуться вопроса о томъ: на какомъ уровић культурнаго развитія находились они до переселенія въ Европу и какіе слёды, кром'в археологическихъ павятниковъ. оставили они на мъстахъ своего прежняго обитанія. Начненъ прежде всего съ географическихъ названій, указывающихъ на связь азіатскихъ скиновъ съ европейскими. Главивишая ръка на ихъ азіатской родинь была ныньшняя Сырг-Дарья. Въ древности она носила четыре названія: Раса, Танаись, Яксиризь и Сились. Не подлежить сомевню, что это были названія одной и той же рівки, но только въ разное время. На это есть точныя историческія указанія. Раса, по мижнію Гильфердинга, есть древне-индійское pacâ, волна и название минической ръки, отдъляющей страну благотворнаго Индра, т. е. осъдлыхъ арійцевъ, отъ страны зловредныхъ, охраняющихъ какія то сокровища, демоновъ, т. е. кочевыхъ племенъ. Въ Зендавеств имя это, съ обычнымъ переходомъ звуковъ въ форму Panxa, обозначаетъ крайнюю къ съверу ръку, извъстную Персамъ, т. е. очевидно Сыръ-Дарью. Отъ того же слова μаса волна (греч. ρέω теку) произошло старое название Волги-Ра, а также Роны, Ріона и Аракса.

Другое имя Сыра Тапансь является у Арріана въ описаніи походовъ Александра Македонскаго и весьма определительно отличается имъ отъ европейскаго Танаиса, т. е. Дона. Это название происходить отъ древнеиндійскаго слова данусь, песчаная отмель, санскр. дану жидкость, влага, и дуни, какъ существительное — ръка, какъ прилагательное — бушующій. Отсюда же европейскій Донъ, Дунай (Данави, по греч. Танаисъ), а можеть быть также Двина (вм. Дуна), Дибпръ и Дибстръ. Арріанъ прибавляетъ при своемъ описаніи, что Танаись называется у местныхъ варваровъ и другинъ именемъ. Яксарта. Это слово Гильфердингъ объясняетъ такъ: "вторая составная часть его - сарто тождественна съ древне индійскимъ саритъ, - ръка, скрывается ли въ первой его части ведическое ихаа, — великій, или другое слово, трудно рышть". Наконець у Илипія (VI, 7 и 16) есть указаніе, что скины называли какъ европейскій, такъ и азіатскій Тапаись именемь Silis (оть санскр. сила камень, что порусски значило бы каменка; сравни уральскую Сылву и Каму, отъ древне-славинскаго слова камы, камень). Нынфшнее имя Сырг (и Дарья, ръка) произошло оть Яксирта, т. е. отъ древне-индійскаго сарить и ведическаго сара ръка и сара-м вода. Всъ эти четыре названія Сыра производятся изъ арійскихъ корней. следовательно даны арійцами, а изъ нихъ первые два,-Раса и Танаисъ, прямо указывають на родство азіатскихъ скиновъ съ черпоморскими.

Другая ръка средней Азіи, Аму Дарья, въ древности носила только одно названіе, Оксъ (греч. Оксосъ), переданное греческими и римскими писателями. Это слово производять отъ древне-индійскаго отп-с потокъ. Можетъ быть отсюда же происходитъ русское—Ока.

Древняго собственнаго имени Аральскаго моря не сохранилось, а можеть быть и совсёмь не существовало. Во времена Александра Македонскаго оно называлось греками Oxiana palus, отъ впадавшей въ него рѣки Окса— (Аму-Дарьи). Сѣверные арійцы обыкновенно называли моря по цвѣту. Такъ прозвано Балтійское, Бѣлое и Черное море. Аральское море встарину называлось русскими Синима морема (географ. слов. Семенова). Въ пѣсняхъ и былинахъ прилагательное синій особенно охотно примѣняется къ южнымъ водамъ, въ томъ числѣ и къ Хвалынскому (Каспійскому) морю и Дону (тихій Донъ, или синій Донъ). Рѣка Индъ по санскр. называлась Синду (зенд. hindu). Это же слово означало океанъ, море, что до извѣстной степени созвучно русскому синій Донъ, синяя вода (какъ сокращен. изъ sin—danu). Можеть быть въ этомъ русскомъ названіи синяю моря (Аральскаго и Каспійскаго) кроется слѣдъ старыхъ географическихъ воспоминаній*).

Въ древности Оксъ и Яксартъ вливались не только въ Аральское, но и въ Каспійское море, соединяя такимъ образомъ эти моря въ одинъ непрерывный водный путь**), обнимающій при помощи упомянутыхъ двухъ рѣкъ всю закаспійскую страну. У осѣдлыхъ арійцевъ это должно было дать первый толчекъ къ развитію мореходства. И мы, дѣйствительно, видимъ, что въ эпоху Троянской войны, какъ Эллины, такъ и союзники Трои были уже хорошо знакомы съ морскою стихіей. Мореходству они выучились не у семитовъ (Финикіянъ), а еще на азіатской родинѣ, на что указываетъ вся ихъ мореходная терминологія. Санскр. nâva и древнеперс. navi— корабль дали происхожденіе греческому νήος, ναῦς, лат. navis, санскр. nâvya значитъ судоходная рѣка (не отсюда ли и наша Нева?).

На основанію этихъ данчыхъ можно предполагать, что арійскія племена, нослъ сформированія Ассирійскаго царства и занятія семитами земель, примыкавшихъ къ Малой Азіи съ востока, должны были направляться къ Черному морю и Архипелагу не столько сухимъ путемъ, черезъ Персію, сколько водами, черезъ Каспійское море. Оттого Кавказъ и окрестности горы Арарата играютъ такую выдающуюся роль въ еврейскихъ и арійскихъ бытописаніяхъ (ки. Вытія ІХ, 27). Покольнія Сима (семиты) были вытьснены

^{**)} На это есть указанія у греческихъ писателей. Сліды старыхъ руслъ Аму-Дары, направлявшихся въ Каспійское море, до сихъ поръ явственно видны въ Закаспійской степн.



^{*)} Слово симій, греч. ХЭЙУЗОС Фикъ производить отъ санскр. суена, суена—обълый, замізчал при этомъ, что значенія пвітовъ при одномъ и томь же названія часто не совпадають между собой у развыхъ народовъ.

отсюда потомками Афета (арійцами), паплывавшими сюда больше и больше. изъ закаспійскихъ странъ. Часть ихъ направлялась восточными проходам кавказкихъ горъ на сѣверный Кавказъ и къ Азовскому морю, другая часть шла въ Малую Азію, гдѣ существовало Троянское царство. Это былъ самый обычный и наиболѣе извъстный въ древности путь народныхъ переселеній. Этимъ путемъ двигалась и часть славянскихъ племенъ изъ Азіи въ Европу.

Кром'в Оксуса и Яксарта, названія прочихъ ріжь и озерь азіятской Скивіи представляють весьма ненадежный матеріаль для исторической географів. Причина понятна: містности за Яксартомъ совершенно не были извістны ни персамъ, ни древнимъ грекамъ, потому объ нихъ не сохранилось ни одного письменнаго указанія. Нынівшнія же географическія имена представляють собою либо искаженные до неузнаваемости сліды древнихъ начивнованій, либо, гораздо чаще, новыя названія, данныя турко-монгольскими или финскими обитателями этихъ мість за посліднія полторы тысячиліть.

О географическихъ названіяхъ Семирѣчья мною уже были высказаны нѣкоторыя догадки и соображенія въ статьѣ, напечатанной въ «Извѣстіяхъ Императорскаго Томскаго университета» за 188% годъ, подъ заглавіемъ: "Топографическія свѣдѣнія о курганахъ Семирѣченской и Семипалатинской области (стр. 40—43). Тамъ было указано, что за 100 лѣтъ до Р. Х., еще до татарской эпохи, китайцы отчасти внали этотъ край. Оз. Иссыкъ-куль они называли теплымо озеромъ—Же-хай, но, къ сожалѣнію, это названіе передано не на мѣстномъ языкѣ жившихъ здѣсь Усуней, а на китайскомъ.

Изъ ръкъ инъ были извъстны Или и Лепса, которыя и до сихъ поръ сохранили тъже прежнія имена, носящія слъды арійскихъ корней. Слово Или значить сіяющій, блестящій (Геогр. Риттера. русск. перев. т. ІІ, стр. 94). Это напоминаетъ звуки греч. такос. Название Лепсы, китайское Липса, можеть указывать на слав. лепый, или лина. Имя третьей реки, Басканг, по той же гипотез'в можно было бы сопоставить съ русскими словами баса, баской, т. е. красивый, блестящій. Впрочемъ, это не болюе, какъ догадки. Такую же догадку можно высказать и по вопросу объ имени оз. Балхаша, или Балкаша, иначе Денгизг или Ак-денгизг. То и другое название, очевидно, — древнія, но испорченныя въ татарской (киргизской) переработкъ. Тюркская приставка an, былый, наводить на предположение, что въ имени Балхашь первая половина слова бал тоже должна соответствовать значенію бълни. По этому соображению, можетъ быть, имя Балхашь обозначало когда-то. Билое море или Билое озеро *), а Ак-денеизг есть только переводъ прежняго названія на татарскій языкъ, подобно Иссыкъ-Кулю (теплое озеро). Слово Ленгизг или Тенгизг на туркскомъ языкъ означаетъ море.



^{*)} Не столько по цвтту воды, сколько потому, что она зимою покрывается льдомъ и сибгомъ.

Изъ отдаленныхъ ръкъ наибольшее значение для азіатскихъ скиеовъ должна была имъть р. Обь. У татаръ она извъстна подъ именемъ Омаръ или Уморъ, у Сургутскихъ остяковъ-Ась, Ясь или Колта, у Нарымскихъ Ема, у самовдовъ Куай (словарь Семенова). Русскимъ нижнее течение этой ръки, Обдорія, или Обдоры, было извістно очень давно, со временъ нервыхъ сношеній съ съверомъ, въ XI-XII вък., и всегда подъ именемъ Оби. Есть даже поводъ предполагать, что и Иртышъ у насъ слылъ встарину подъ тъмъ же именемъ Оби*), потому это название можно считать древнъйшимъ и первоначальнымъ, а происхождение его основаннымъ на первыхъ принцинажь наименованія текучихь водь. Мы уже виділи выше, что у древнихь арійцевъ имена ръкъ чаще всего обозначали въ той или другой формъ значеніе воды, влаги, теченія, или источника (см. объясненіе Тананса и Окса), поэтому и этимологію Оби следуеть подводить подъ тоть же законь. Въ санскритскихъ корияхъ можно указать въ данномъ случав ар, ара (ана), что значить вода, сокъ, сила, ап-ара (анана), Wasserlos, и ара -- vant, Wasserreich. Въ древне-перс. арі значить Wasser, въ древне-прусскомъ аре Fluss, apus Quelle, въ литовскомъ upes, upis Fluss, готск. ufjo Fulle, лат. оріа-изобиліе (Фикъ). Отсюда же должно происходить и названіе р. Оби жибирскія престьяне произносять One). Что это действительно такъ, подтверждениемъ можетъ служить переносъ того же названия на другия русския рвки— Упу (въ Тульск. губ.) и Уфу. Слово упа въ значени воды сохранилось въ русскомъ языкъ въ названіи упо-ловника, ловящій, черпающій воду, ковшъ **).

Названіе *Иртыша* я объяснить не уявю, равнымъ образомъ затрудняюсь сказать, съ какого времени онъ носить это имя ***). Надо думать, что корнемъ здвсь служить *Ир* и онъ часто примвнялся къ названіямъ водъ, напр. р. *Ир-гизъ*, *Ир-битъ*, *Ир-кутъ*, р. *Ир-епъ*, оз. *Ир-тяшъ*, и всв эти имена, кромв Иркута, встрвчаются въ восточныхъ предгоріяхъ Урала.

^{***)} Иртышъ по Монгольски Эрисъ-голь, по калмыцки Эрисъ. Абрамовъ объясняеть это слово отъ татарскаго ир—земля и тышъ—рой, сверли,—землерой, Основательность такого объясненія крайне сомпительна.



^{*)} Такъ онъ показанъ въ старыхъ географическихъ картахъ, напр. у Исаака Массы, см. 1 т. путеш. Миддендорфа.

^{**)} На такое объясненіе Оби обратиль вниманіе еще Фишерь въ началь своей «Сибирской исторіи» (Спб. 1774 г.). Въ примъч. на стр. 4 онъ говорить: «Абь на персидскомъ языкъ значить воду, а дарь, въ имени Обдорь, есть слово персидское-жъ, и значить ворота или устье. Теперь спрашивается токмо, какъ персидскія слова перешли къ зырянамъ?» Въ настоящее время, съ открытіемъ общаго источника для арійскихъ языковь, мы начинаемъ понимать, какъ могли распространиться арійскія географическія названія отъ Индін до устья Оби и Ледовитаго океана. Но въ имени Об-дора, Обдорія, для насъ становится еще любошитнье вторая половина слова. Санскр. dura, dvåra, зенд. dvara, ным. Thur—дверь, ворота, Об-дора значить дверь, выходъ въ Съверный океанъ, или, по крайней мырь, въ бассейнъ западнихъ ръкъ. Поэтому Обдорскій, Югорскій и Печерскій край такъ давно извістни въ русскихъ льтописляхь по сношенію съ съверомъ.

Изъ западныхъ притоковъ Иртыша заслуживаетъ вниманія имя ріжи Туры. Какъ географическій терминъ, оно очень распространено. У Ортелія*) указаны: Тhuria рвка въ Италіи, по имени которой быль названь городъ Thurium, называвшійся прежде Sybaris (стр. 324, Varro de re rustica, Lib. 1, сар. 7). Другая ръка того же имени въ Италія упоминается Плиніемъ. Въ Испанія быль городь Turris Syllana. Коллара указываеть на рвку Турь въ Швейцарін (Винтертуръ), Turicum, нынвшній Цюрихъ, и Туринг; есть р. Тург во Франціи. Въ Венгріи и соседнихъ съ ней правхъ Колларг насчитываеть целую серію рекь сь подобнымь именемь: Турь, Старая Тура, Тургя, Турова, Турикъ, Турица и т. д. У насъ есть Тура и Турья, объ берутъ начало съ Уральскихъ горъ; Турій полуостровъ на северномъ берегу Кандалакскаго залива на Бъломъ моръ; Турій мысъ тамъ же; Тура-тау -гора на нагорнопомъ берегу р. Бълой, въ Уфимской губерніи, и т. д. Происхождение этихъ названий въ Западной Европъ обыкновенно связываютъ съ taurus, горный хребетъ, по мъсту истеченія ръкъ. У насъ въ подобныхъ случаяхъ, по видимому, тоже съ словомъ Туръ связывалось представление о горной возвышенности, пригоркъ утесъ, крутомъ берегъ. Въ этомъ смыслъ слово Тура перешло съ русскаго въ финскје языки (Веске 1 с. стр. 74).

Не менте любонытны въ смыслт исторической географіи и многія другія ртки восточнаго и западнаго склона Урала (напр. Исеть, Теча, Міяст, Орь, Яикт. Кама. Сылва; изъ сибирскихъ: Тартаст, Омь, Томь, Кеть, Кін, Яп, сибирская Ока), но разборъ ихъ отклонилъ бы насъ слишкомъ далеко отъ главнаго предмета, между тти какъ выводы изъ подобнаго матеріала были бы, во всякомъ случать, крайне шатки. Поэтому возвратимся опять къ изображенію древняго быта стверныхъ арійцевъ.

Азіатскіе и европейскіе скибы, обыкновенно рисуются, какъ народъ не имѣвшій осѣдлости. Такъ цзображаєть ихъ Геродоть, такъ представляли Персы сѣверныхъ кочевыхъ арійцевъ за Яксартомъ подъ именемъ Турасъ, т. е. быстро перемѣняющихъ мѣста, бродячихъ. Такое понятіе, однако-же, не всегда согласуется съ археологическими данными. Вытъ свифовъ едва ли можно приравнивать къ перекочевкамъ нанр. нынѣшнихъ киргизовъ. Это было нѣчто среднее, полуосѣдлое, переходъ отъ пастушескаго примитивнаго быта къ болѣе устойчивому, хозяйственному. Главнымъ основаніемъ народнаго благосостоянія было, дѣйствительно, скотоводство, требовавшее обширныхъ луговъ и перемѣны пастбищъ по временамъ года, но азіатскіе скибы не были чужды также земледѣлія и ремесленной промышленности, которыя привязывали ихъ къ опредѣленнымъ иѣстамъ обитанія, къ селу или городу. Была у пихъ и другая осѣдлая, высоко чтимая привязанность—это могилы предковъ,

^{*)} Abrahami Ortelii antverpiani, Synonimia geographica 1578.



которыя, по возможности, устраивались на однихъ и тъхъ же мъстахъ (общественныхъ кладбищахъ) и тщательно охранялись не только отъ поруганія врагами или иновърцами, но и отъ разрушительнаго вліянія времени*).

Какъ въ Европейской Скиоји были скиом земледальцы (пахари) и скиом скотоводы, такъ точно и въ Азіи существовали тв и другіе, причемъ скотоводство, даже развитое въ общирныхъ размерахъ, не исключало еще существованія освідлыхъ деревень. Если у скиновъ въ начальномъ періодв не было настоящихъ многолюдныхъ городовъ, какъ у персовъ или грековъ, то все же существовали городки — крвпости, защищенныя валами и рвами, а можеть быть и деревянными ствнами сверхъ валовъ**). Около этихъ центральныхъ пунктовъ ютилась часть населенія въ домахъ и хижинахъ. Перекочевки скивовъ я предстарляю себъ въ родъ лътнихъ перефадовъ нашихъ крестьянъ, въ многоземельныхъ сибирскихъ губерніяхъ, на отдаленныя поля или покосы. Въ это время деревни остаются почти пустыми; крестьяне съ чадами и домочадцами поселяются таборомъ среди своихъ полей, возвращаясь въ деревню развъ только къ большому празднику, или по окончаніи полевыхъ работь. У скиновъ такія отлучки могли быть болже продолжительными и отдаленными, особенно у скотоводовъ; но при всемъ томъ странствующій въ своихъ повозкахъ скиоъ не былъ бездомнымъ скитальцемъ.

Степень культурнаго развитія азіатских скиновъ яснѣе всего могла-бы выражаться въ ихъ языкѣ; но къ сожалѣнію, наука совсѣмъ не знаетъ этого языка, даже въ его отрывочныхъ словахъ. Его необходимо искать въ тѣхъ живыхъ народностяхъ, которыя, по историческимъ соображеніямъ, должны происходить отъ древниго скинскаго населенія. По археологическимъ даннымъ потомки скиновъ должны принадлежать къ культурнымъ поколѣніямъ. Въ языкѣ ихъ должны сохраняться старые слѣды того земледѣльческаго, промышленнаго и гражданскаго быта, какой представляють нынѣ скиноскія могилы и городища. Такихъ слѣдовъ мы не найдемъ ни въ одномъ изъ урало-алтайскихъ языковъ. Изъ этого можно заключить. что продолженіе скиноскаго вѣка (народа) слѣдуетъ искать въ поколѣніяхъ индо-европейскихъ,

^{**)} Говоря о Будинахъ, Геродотъ замѣчаетъ (IV, 108), что въ землѣ ихъ «есть деревянми породъ по имени Гелонъ. Высокая стѣна, его ограждающая, вся изъ дерева, равно какъ и дома и храмы Будиновъ (тоже деревяниме). Въ 123 § тоже говорится, что Персы напали на деревяниюе укръпленіе Будиновъ и сожили его. Въ другомъ мѣстѣ Геродотъ замѣчаетъ о кочевыхъ Скифахъ, что у нихъ «нѣтъ городовъ и засаженныхъ деревьями полей», почему имъ нечего онасаться покоренія, или опустошенія войсками Дарія; но въ § 125 онъ, одиако, упоминаеть о разгореніи Меланхленовъ, Андрофаговъ и Агафирсовъ, частію самими же скивами, частію персами, гнавшимися за ними. Раззореніе здѣсь можно понимать не въ смыслѣ расхищенія, а въ смыслѣ разрущенія и уничтоженія недвижимостей.



^{*)} Эго характерно выражено Геродотомъ при описании переговоровъ пословъ Дарія со скифами: «Если бы вамъ (персамъ) крайне необходимо было ускорить сраженіе, отвічали скиоы, то вогь: есть у насъ гробницы предковъ; розминте ихъ, попробуйте разрушить, тогда узнаете, станемъ ли мы сражаться съ вами изъ за этихъ гробницъ, или пітъ». (Герод. кн. 1V, 127).

именно въ тъхъ, которыя повднъе другихъ могли занимать восточныя страны древней скиейи. Поэтому мы считаемъ позволительнымъ и не противоръчащимъ исторической критикъ сопоставить археологическія данныя скиескаго быта съ языкомъ древне-славянскимъ, такъ какъ славянское племя дольше всъхъ европейцевъ оставалось въ восточной Азіи. Начнемъ съ земледълія, каторымъ прежде всего выражается осъдлый быть народа. Наименованіе злаковъ и термины земледълія у насъ принадлежатъ къ числу древивищихъ словъ; они взяты непосредственно изъ обще-арійскаго источника и стоять гораздо ближе къ санскриту, чъмъ соотвътствующія слова прочихъ европейскихъ народовъ. Сюда относятся:

Рожь, литов. rugis, нъм. Roggen, греч. öρυζα.

Oseco, лит. aviza, лат. avena, происходить отъ санскр. avana, avas, satisfaction, отъ av, juvare, нъм. Hafer.

Ишеница отъ санскр. psana пшено (отъ psa manger); нъм. Weizen и лат. triticum другого корня.

Просо отъ санскрит. prksha, nurriture, или отъ rasa, Hirse, древиспрусск. prassan, лат. millium.

Жито, санскр. Sitya, grain, греч. сетос литов. geits, Brod. Слав. жито имъло общее значение злаковъ (отъ жи-ти*).

Точно также слова: opami (пахать), лат. arare (отъ санскр. глаг. ar поднимать), и молоть греч. µóλλει, лат. molare, индійское malana-m молотье—указывають на древнъйшее ихъ происхожденіе. Но еще убъдительные говорять слова: амбарь, пупа и рига, взятыя непосредственно съ древне-индійскаго и сохранившіяся только у нась. Инд. амбара-м означаєть вообще покровь, хранилище. Пупа отъ инд. пу, пупами, значить: я выю хлібь. Рига оть инд. глаг. ридж, реджами,—я жарю**).

^{**)} По свидътельству Геродота войска Дарія во время похода въ Скифію должин быле продовольствоваться мѣстиммъ скиескимъ хлѣбомъ, не рѣдко съ опасностью жизни при его разыскиваніи. Въ статьѣ проф. Мищенко: "Торговыя сношенія Афиской республики съ царями Босфора" (Кіевск. универс. извѣстія 1878 г.) собрано много весьма интересныхъ данныхъ, доказывающихъ, что еще за 300—400 лѣтъ до Р. Х. Босфорское царство служило главнымъ источникомъ хлѣба, вывозимато въ Аттику и во всѣ части средиземноморскато побережья. Изъ портовъ Феодосіи и Пентикапеи въ то время ежегодно вывозилось хлѣба около полутора милліона пудовъ, не считая мѣстнаго его потребленія. Хлѣбъ шелъ преимущественно изъ Феодосіи, слѣдоват. изъ крымскаго полуострова, но привозился также съ Азовскаго моря, слѣдоват., и съ береговъ Дона. Но нѣтъ основанія думать, чтоби хлѣбопашество ограпичивалось только этими областями. Оно несомитнно существовало в въ болье отдаленныхъ краяхъ (кнеіи, въ томъ числѣ и въ южной Сибири, на что указываютъ находимые здѣсь въ большомъ числѣ бронзовые серпы (весьма сходиме по формѣ съ древними греческими по древне-персидскими), безъ сомита имѣвшіе у сибирскихъ скиеовъ практическое примѣненіе для жатвы. Въ тобольскихъ курга-



^{*)} Подробное перечисленіе культурных растеній см. у *Будиловича*: «Первобыти славяне въ ихъ языкь», а также у *Гена*: Культурныя растенія и домашнія животныя при переходь ихъ изъ Азін въ Европу».

О словъ городъ и о древности русскихъ городовъ мы скажемъ въ особой главъ. Слово весь (деревня) точно также носить на себъ слъды древнъйшаго, доисторическаго происхожденія. Его производять оть санскр. ейс и ее́са-с домъ; тоже слово у древнихъ персовъ (зенд. ейс) вначитъ и домъ и семья, и село и община; въ лат. и готск. vicus, veihs значитъ деревня. Въ древне-индійскомъ языкв есть и другое слово того же значенія, близко стоящее къ славянскому языку, — это грамасъ — жилое мъсто, деревия, община, грамата, совокупность несколькихъ селеній. Въ церковно-славянскомъ этому слову соотвътствуетъ храми, храмина, домъ и южно-русское громада, общество жителей селенія, община, толпа. Слово домъ, лат. domus, греч. бо́ноς, тоже появилось въ раниемъ періодъ раздъленія арійцевъ. Что же касается частностей строительных названій, то въ большинств случаевь онв въ славянскомъ языкв самобытны, т. е. выработались у себя дома въ древнъйшія времена. Таковы напр. слова: изби (отъ всть, здать, или топить, истопка), клють, стропъ (врыша, стропила), стропала, тесь, дрань, окно, косякь, порогь и т. д. Плотничныя орудія, съкира, топоръ, долото, сверло, по всімь лингвистическимъ и археологическимъ даннымъ появились у славянъ еще до раздвленія ихъ на племена, въ глубокой древности. Топоръ считается древнеперсидскимъ (сарматскимъ) словомъ (teber). Долото, лат. dolatorium, орудіе для тесанія, и dolabra мотыка, кирка, производять оть глагола dalare рубить, тесать (русск. долбить). Принимая, однаво же, во вниманіе, что бронзовыя долота довольно часто встричаются нежду сибирскими курганными древностями *) и что они по вижшней формъ почти совершенно сходны съ нынфиними русскими и европейскими (со втулкою), можно думать, что название русскаго долота взято не оть затинскаго dolabra или dalure, а сформировалось у славянъ на обще-арійской почві, или же самостоятельно. Славине изстари были илотники по преимуществу. Постройки ихъ были почти исключительно деревянныя, а равно утварь и всё домашнія подёлки предпочтительно работались изъ дерева; по этому естественно, что орудія и

^{*)} До 1888 г. въ Минусинскомъ музећ ихъ было собрано 15 экземпляровъ, въ Томскомъ университетскомъ музећ теперь ихъ имфется около десятка.



нахъ были найдены и обугленные злаки, нимень и овесь (см. каталогь Томскаго археологическаго музея, примъчание 29). Въ лътописи Нестора и въ другихъ древнихъ русскихъ эктахъ о земледъли нашихъ предковъ упоминается много разъ, какъ о заняти давно привычномъ. Такъ напр. подъ 946 г., при описании осады древлинскаго города Коростеня киягиня Ольга говоритъ коростеняциъ: «а вси гради ваша предашася мив и дълаютъ нивы своя, а вы хочете измрети гладомъ».

Въ курганахъ Московской и другихъ губерній съверо-западной Россіи языческой эпохи не ръдко находили женскіе скелеты съ желъзнымъ серпомъ въ рукахъ. Въ южной Россіи встръчались и броизовые серпы болье отдаленной эпохи. Все это доказываетъ, что земледъліе было исконнымъ и непрерывнымъ занятіемъ славянъ, начиная отъ скиоскаго періода. Азіатскіе скиом, не смотря на свой полукочевой образъ жизни, не были сыроядцы: они воздълывали землю и питались хлъбомъ, какъ и остальные осъдлые арійцы.

термины по этой спеціальности въ славянскомъ языкѣ должны были получить широкое и притомъ самостоятельное развитіе. Подробиве объ этомъ предметъ сказано мною въ 35 примъч. къ каталогу Томскаго археологическаго музея (1888 г. стр. 112—120). Въ одной изъ слъдующихъ главъ мы еще возвратимся къ этому вопросу.

Кром'в перечисленныхъ культурныхъ словъ, въ славянскомъ язык в заключается множество другихь, не менве древнихъ и также указывающихъ на непосредственный источникъ духовнаго развитія славянь во взаимодъйствіи съ праврійскимъ народомъ. Здівсь мы получили впервые нравственные и гражданскіе устои, первыя религіозныя идеи (олицетвореніе природы, какъ божества, какъ изображается она въ гимнахъ Ведъ), усвоили извъстное народное міросоверцаніе, положили основу народному характеру, болю мягкому и гуманному, нежели у другихъ западныхъ народовъ, детское воспитаніе которыхъ совершалось подъ вліянісмъ другихъ условій и при другой бол'ве суровой обстановк'в иноплеменной вражды и борьбы. Обстановка перваго, дътскаго воспитанія всегда кладеть неизгладимую печать на всю жизнь человъка. Воспитаніе народнаго характера зависить оть тъхъ же причинъ и длетъ тв же последствія. Патріархальный складъ пастушескей жизни на лонъ природы, въ привольныхъ степяхъ, въ умъренномъ климатъ, мирныя занятія земледілісять и скотоводствомъ, отсутствіе опасныхъ враговъ извив, -- воспитали въ славянахъ-скиеахъ тотъ младенчески простодушный оттънокъ характера, который донынъ отличаетъ ихъ отъ западныхъ, болъе эгоистическихъ племенъ. Эти начала до сихъ поръ живутъ въ славянскомъ и русскомъ простонародьъ. Красной чертой проходять они черезъ всю нашу исторію, начиная съ мирнаго устройства государственнаго быта и добровольно-кроткаго перехода оть языческихъ върованій къ христіанству, и кончая последними событіями безкорыстнаго освобожденія одноплеменныхъ намъ народностей отъ иноземнаго ига. Покорность Вогу, власти и судьбъ, смиреніе при силъ и успъхъ, терпъливость въ несчастіи, состраданіе къ слабымъ и угнетеннымъ, твердыя семейныя и общественныя начала, въра въ свътлую будущность народной жизни, развивающейся послъдовательно и постепенно изъ самой себя, а не изъ рабскаго подражания другимъ, - таковы были основные принципы допетровской Руси, таковыми ихъ желательно видёть и на будущее время, не увлекаясь мишурой европейскаго прогресса. Эти свойства укоренились въ славянской душт не со времени принятія христіанскаго ученія; само христіанство нашло уже здісь подготовленную, воспріничивую почву, унаследованную съ младенческихъ временъ народной жизни. Намеки на это опять-таки кроются въ корняхъ славянскаго языка.

Мы уже вид'вли, что словомъ *піръ* у насъ выражается понятіе какъ о вселенной, такъ и о гармоніи жизни, о сцокойствіи и согласіи. Вселенная,



по взгляду славянина, есть миръ и любовь; община и племя обозначаются тъмъ же словомъ,

Слово Бого сличается съ санскр. бага, какъ съ нарицательнымъ именемъ, значащимъ блаженство, божественную силу (откуда багават—одаренный такою силой, счастливый, богатый. Багас—податель благъ. Багасъ имъетъ корень въ глаголъ бадж—распредълять, даровать, ущедрить, поэтому санскр. багас значитъ также счастіе, благополучіе.

Славянскій языкъ кажется единственнымъ изъ европейскихъ языковъ, въ которомъ понятіе о Богѣ, какъ верховномъ Владыкѣ и промыслителѣ, выражается не въ признакахъ свѣтлаго неба или благодѣтельнаго солнца, а въ непосредственномъ благодѣяній къ человѣку, въ идеѣ ниспосылаемаго ему свыше счастія. Греч. Θεός, Δεός, Ζεός, лат. Deus, древне-инд. див (дивјами сіять), отъ девас—свѣтлый, обозначали собственно небо, жилище боговъ, потомъ стали олицетворять понятіе о божествѣ, сначала въ солнцѣ, потомъ въ человѣчесомъ образѣ Юпитера громовержца. Славянскій народъ впослѣдствій также допустилъ у себя языческія искаженія въ понятіяхъ о божествѣ (Дивъ, Перунъ, Стрибогъ и др.), но рѣченіе Богъ у него сохранилось въ первопачальной чистотѣ до христіанскихъ временъ. Слово Господъ, господинъ соотвѣтствуеть древне-индійскому джаспати-с, что значить владыка рода (джас родит. пад. слова джа—родъ, пати—владыка).

О семейной жизни первобытныхъ арійцевъ Гильфердингъ, основываясь на данныхъ языка, даеть такое мивніе: «Ихъ жизнь преимущественно была семейная; бракъ быль ел основою, и брачный союзъ имвлъ у этихъ древнихъ людей такое святое значение, что у нихъ вполив господствовало единобрачіс. Свид'втельствомъ тому служить, между прочимъ, опред'влительность выраженій для обозначенія, во всехъ оттеннахъ, степеней родства, происходящихъ отъ брачнаго союза, — опредълительность возможная только при постоянномъ и едипомъ бракъ: тесть и теща, свекоръ и свекровь, зять и споха, деверь и золовка, - всв эти слова принадлежать еще времени первобытнаго арійскаго народа. Общество держалось на родовой связи и признавало своею целію взаимную помощь». Санскр. и зендскія слова, сюда относящіяся, большею частію общи всемъ европейскимъ языкамъ, каковы напр. патар отецъ, собственно питатель, матар мать, братир брать, Bruder, свасар сестра, Schwester, свасура свекоръ, девар деверь. Schwager, джна mulier, зенд. жена, совершенно созвучное и тождезначущее нашему жена, отъ корня джан generare, откуда санскр. джани человъкъ, homo.

Мы сдълали общій, предварительный, по возможности краткій очеркъ доисторическаго быта индо-европейскихъ народовъ и въ частности нашихъ предковъ славянъ. Эти данныя пеобходимо было положить въ основаніе изслідованій о сибирскихъ древностяхъ, иначе всякое сужденіе о соприкосно-



веніи сибирской археологіи съ индоевропейскими народностями показалось бы неожиданнымъ и страннымъ. Восемнадцать въковъ безпрерывнаго пребыванія на съверо-востокъ Азіи урало-алтайскихъ племенъ, естественно, заглушили всякій слѣдъ воспоминанія о бывшемъ здѣсь ранѣе того другомъ, арійскомъ населеніи. Но въ такомъ же невѣдѣніи была до текущаго столѣтія европейская наука и о центральной Азіи, какъ общей арійской родинъ. Научный горизонтъ расширлется по мѣрѣ открытія новыхъ источниковъ знанія. Ассирія, Вавилонъ и Египетъ точно также раскрыли свою недосягаемую прежде старину только въ недавнее врсмя, при помощи археологіи и лингвистики. Сибирь должна пользоваться тѣми-же орудіями знанія.

Принявъ за исходную точку славянскихъ древностей съверную страну за Яксартонъ, гдъ жили Геродотовы саки и массагеты, т. е. нынъшнюю Сыръ-Дарынскую и Семирвченскую области, мы не можемъ иначе разсматривать азіатскую Скиоїю, какъ въ связи съ европейской. Какъ прежде не было между тою и другою ръзкихъ географическихъ границъ, такъ и нынъ не представляется почти никакой разницы въ археологическихъ наилтникахъ той у другой части Россіи. Зат'ямъ, при разсматриваніи поставленнаго нами вопроса, мы должны помнить, что доисторическая археологія имфетъ дёло съ эпохами весьма отдаленными. Не арабская культура и не царство Чингисхана наполнили Сибирь археологическими монументами, а тв народности, о которыхъ писали греческие историки за нъсколько въковъ до Р. Х. Бронзовая культура во всякомъ случать лежить за предтлами христіанскаго лівтосчисленія. То, что писали Геродоть и Гиппократь о черноморскихъ скивахъ, можетъ быть сивло отнесено къ скивамъ азіатскимъ. Хронологическія частности и значеніе каждой группы павитниковъ выяснится впосл'Едствіи при спеціальномъ ихъ описаніи. Вивств съ твиъ, сивю думать, уяснится при дальнейшемъ изложении настоящаго труда и основная моя мысль о національномъ значении сибирскихъ древностей.

ГЛАВА II.

Разселеніе арійцевъ по Европъ. — Первыя географическія свъдънія о съверныхъ европейскихъ странахъ. — Географы: Пифій, Страбонъ и Птоломей. — Извъстія Тацита о Германіи и Юлія Цезаря о Венетахъ. — Борьба балтійскихъ славянъ съ германцами и участіе ихъ въ образованіи Русскаго Государства.

Въ предыдущей главъ мы дали краткій очеркъ происхожденія арійцевъ и ихъ переселенія изъ Азіи въ Европу. Тамъ мы имъли дѣло съ эпохами лоисторическими, открытыми наукою въ недавнее время, главнымъ образомъ при помощи сравнительной филологіи. Въ настоящей главъ мы должны коспуться разселенія народовъ по европейскимъ странамъ, обращая главнъйшее вниманіе на славянскія старожитности. Цѣль какъ того, такъ и другого очерка состоитъ въ томъ, чтобы по возможности освѣтить почву для нашихъ археологическихъ разысканій и сопоставленій. Для того, чтобы имѣть право говорить о національныхъ древностяхъ той или другой страны, необходимо знать предварительно, что въ данномъ районѣ дѣйствительно жили, или могли находиться тѣ народности, которымъ древности могутъ быть припясываемы по ихъ отличительнымъ признакамъ.

Историческія свъдънія о заселеніи Европы арійскими илеменами появляются только послѣ эпохи Трояпской войны (900—800 л. до Р. Х). Эта новая, историческая жизнь начинается въ Греціи и Италіи, по берегамъ Средиземнаго и Адріатическаго моря. Вслѣдъ за симъ возникаютъ греческія колоніи по съвернымъ берегамъ Чернаго моря, благодаря которымъ греки отчасти знакомятся съ прилежащими мъстами Европейской Скиеіи (Южной Россіи)*). Позднъе выступаютъ на сцену заальпійскія страны, съ которыми знакомятъ насъ римскіе писатели, имъвшіе дъло съ Галліей, Бельгіей и Южной Гер-

^{*)} Первыя колоніи грековъ изъ Милета появляются по берегамъ Понта Евксинскаго около половины VII в. до Р. Х. Впоследствій они захватывають весь берегь, отъ устья Дуная до Босфора Книмерійскаго и Дона. Черезъ этихъ колонистовъ греческіе географы получають первыя известія о нашихъ черноморскихъ краяхъ. Загемъ около 513 г. до Р. Х. сведенія эти несколько разширились, благодаря походу Дарія противъ скиновъ, въ которомъ принимали участіе и греческія войска изъ Малой Азій. Но самыя основательныя данныя о Скиоів сообщены были классическому міру знаменитымъ историкомъ Геродотомъ (родился въ 484 г.), путешествовавшимъ здёсь около 448 г. до Р. Х. Геродотъ посётилъ не только греческія колонін, но, по видимому, отчасти проникалъ съ караванами и вглубь Черноморскихъ степей.



маніей. Берега Нѣмецкаго и Балтійскаго моря долгое время были извѣстны грекамъ и римлянамъ только по слухамъ, благодаря получаемому оттуда янтарю, считавшемуся въ древности драгоцѣннымъ произведеніемъ природы. Янтаремъ торговали финикіяне; но сами ли они плавали въ эти моря, или получали янтарь изъ вторыхъ рукъ—это остается неизвѣстнымъ. Вѣрно лишь одно, что рапѣе 400 лѣтъ до Р. Х. ни одинъ изъ греческихъ географовъ не посѣщалъ сѣверныхъ морей; объ этихъ моряхъ существовали только смутные слухи, доходившіе и до ушей Геродота во время его путешествія по Скиеіи.

Первый ученый мореплаватель, лично видъвшій Нъмецкое и Балтійское море быль знаменитый $\Pi u\phi i\ddot{u}$, изъ греческой колоніи Массиліи (нынъ городъ Марсель). Марсельцы имъли дъла съ купцами Тира и Кареагена, знали отъ нихъ о громадныхъ выгодахъ торговли янтаремъ и оловомъ, привозимыми откуда-то изъ отдаленныхъ съверныхъ морей, поэтому ръшились провърить эти слухи и захватить въ свои руки выгодную торговлю. Осуществленіе такихъ плановъ они поручили извъстнъйшему въ то время астро ному и географу Пифію. Пифій блистательно разрышилъ эту задачу, прошель черезъ Гибралтаръ и Ламаншъ до съверной оконечности Британскихъ острововъ, узналъ мъста, гдъ добывалось олово, затъмъ датскими проливами вошелъ въ Балтійское море до устья Вислы, или Двины и убъдился, откуда получается янтарь. Это было за 400 лътъ до Р. Х.

Изъ путешествія Пифія мы узнаемъ, не считая географическихъ свъдъній, относящихся до Нъмецкаго моря, два факта, имъющіе непосредственное отношеніе къ нашимъ древностямъ, именно: 1) самая отдаленная ръка, до которой доходилъ Пифій и откуда получался янтарь, названа имъ по гречески Танаисъ и 2) въ этихъ же мъстахъ онъ называетъ народъ по имени Ostiaci, въ которомъ послъдующіе комментаторы видять предковъ литвы, или пыньшнихъ эстонцевъ. Названіе Танаисъ происходитъ отъ корпя тан или дон, дуни, означающаго по санскритски ръку. Отсюда р.р. Донъ, Дунай. Дныпръ (Danapris), Дныстръ (Danastris) и объ русскія Двины (Западная в Съверная). Широкое распространеніе этихъ названій, именю въ съверовосточной Европъ, несомныное арійство въ образованіи этихъ именъ и сохраненіе ихъ до настоящаго времени въ устахъ и земляхъ славянскихъ ясно доказываютъ, что и имя западной Двины, упоминаемое Пифіемъ, дано было

^{*)} Янтарь шель въ Грецію разными путями: 1) по Вислѣ, Бугу и Припети на Днѣпръ 2) по Западной Двинѣ, на Березину и Днѣпръ къ Черному морю, 3) равнинами ныпѣшней Польши къ Карпатамъ, въ Паннонію и къ Адріатическому морю, 4) черезъ нѣмецкія земли и Галлію въ Марсель (Массилію), гдѣ покупали его Фипикіяне и Кароагеняне. Русскими путями, кромѣ янтаря, шли также кожи и другія произведенія сѣвера. Они сосредоточивались въ греческой коловіи Ольвіи (основанной въ 655 г. до Р. Х.), откуда моремъ направлялись въ Грецію.



славянскимъ народомъ. Въ этомъ заключается важность приведеннаго свидътельства: имя р. Двины и славянскія или литовскія поселенія по ней, значитъ, существовали ранѣе 400 л. до Р. Х. и торговля янтаремъ шла отъ славянъ, литовцевъ, или эстовъ, населявшихъ берега Балтійскаго моря.

Повидимому та же самая ріка, которую Пифій называеть Танаисомъ, у Грековъ была извъстна еще ранъе подъ именемъ Еридана. Объ ней упоиннаетъ Геродотъ, высказывая, впрочемъ, сомнъніе въ существованіи такой ръки. "О западныхъ окраинахъ Европы не могу сказать ничего достовър-наго", замъчаетъ отецъ исторіи, "ибо я не допускаю существованія ръки, которую варвары называють Ериданомь, которая будто бы впадаеть въ съверное море и отъ которой, какъ говорятъ, приходитъ янтарь; не знаю я также, действительно ли существують олованные острова, съ которыхъ приходитъ въ намъ олово. Во первыхъ, самое названіе Еридана, сочиненное какимъ нибудь поэтомъ, обличаетъ эллинское, а не варварское его происхожденіе; во вторыхъ, не смотря на всв мои усилія, я не могу найти ни одного очевидца, который посвидътельствовалъ бы, что по ту сгорону Европы есть еще море" (Герод. III, 115). Въ этихъ словахъ скалывается степень правдивости сообщеній Геродота. Онъ не върить слухамь, а ищеть очевидца, воторый засвидетельствоваль бы ему правду сообщаемаго. О варварскомъ названіи Еридана Геродоту, очевидно, разсказывали черноморскіе греки, или скиом, но никто изъ нихъ не бывалъ въ прибалтійскихъ краяхъ. Поэтому ученый путешественникъ не довъряеть ихъ разсказамъ, тъмъ болье, что имя Еридана, давно извъстное въ Греціи, онъ считаеть греческимъ, а не туземнымъ (варпарскимъ). Это было слишкомъ за 50 лътъ до путешествія Пифія въ стверныя страны.

Изъ отзыва Геродота, равно и изъ другихъ греческихъ писателей, раньте его жившихъ, видно, что имя ръки Ериданъ, связанное съ происхожденіемъ литара, было извъстно въ Греціи по меньшей мъръ за 600 – 700
лътъ до Р. Х. Слъдовательно, съ того же времени жилъ у Балтійскаго моря
и народъ, давшій это имя ръкъ. Этотъ народъ — были балтійскіе Венеты, о
которыхъ будетъ сказано ниже. Въ словъ Ериданъ есть звуки, тождественные
съ Танаисомъ Пифія, именно санскр. корень дан или дану, составляющій
вторую половину слова. Что касается до первой половины, ери, то она соотвътствуетъ древне-индійскому ара быстрый, ари стремительный, жадный,
что равносильно славянскому ярий. Изъ сложенія этихъ двухъ словъ составляется ярый — Донъ, однозвучное древнему Еридану, о которомъ говоритъ Геродотъ*). Такимъ образомъ имя ръки, сообщенное Пифіемъ (Танаисъ), есть тотъ же Ериданъ, но только безъ прилагательнаго эпитета

^{*)} Гильфердингь. «Древивитий періодъ исторіи славянъ», гл. П. Венеты, приміч. 87.



ери*). Ясно, что это имя не греческое, а мѣстное, народное, славянское. Комментаторы новѣйшихъ временъ его относили то къ Вислѣ, то къ Одрѣ (Одеръ), одинаково славянскимъ рѣкамъ, то къ Западной Двинѣ. Послѣдняя здѣсь болѣе умѣстна уже по тому самому, что въ звукахъ ея имени до сихъ поръ слышится древній корень дану, тогда какъ Одра и Висла не сохранили этихъ звуковъ. Въ пользу послѣднихъ двухъ рѣкъ, однакоже, говоритъ то обстоятельство, что близъ устья ихъ болѣе всего истрѣчается янтаря и что Пифій едва ли проникалъ до оконечности Рижскаго залива, не упоминая о другихъ рѣкахъ этого побережья, кромѣ одного Танаиса. Входить въ подробный разборъ этихъ соображеній мы считаемъ здѣсь излишнимъ, такъ какъ наша цѣль при ссылкѣ на Геродота и Пифія заключалась только въ констатированіи факта, что восточное побережье Балтійскаго моря за много вѣковъ до Р. Х. было заселено славянскими и литовскими племенами **).

Дальнъйшія открытія и свъдънія о странахъ съверной Европы принадлежатъ уже не грекамъ, а римлянамъ. Они пріобрътались мало по малу, благодаря расширенію границъ и политическаго вліянія Римской Имперіи, преимущественно въ послъднемъ въкъ до Р. Х. и въ I—II по Р. Х. Между римскими географами этой эпохи наибольшее значеніе для изученія съвера имъютъ: Страбонъ, Помпоній Мела и Птоломей; между историками—Тацитъ для Германіи и Юлій Цезарь для Галліи и для славянскаго народа Венетовъ.

Греческіе и римскіе географы до Р. Х. и даже до начала среднихъ віковъ, какъ извістно, представляли землю въ виді большого острова, окруженнаго со всіхъ сторонъ океаномъ. Океанъ—это конецъ світа. Post omnia Oceanus, post Oceanum nihil. Страбонъ изображалъ землю разділенною экваторомъ и меридіаномъ на четыре сегмента. Два изъ нихъ лежатъ къ сіверу отъ экватора и два къ югу. Одинъ только изъ сіверныхъ сегментовъ соотвітствовалъ странамъ, извістнымъ грекамъ и римлянамъ, все остальное, т. е. 3/4 земного полушарія было совсімъ неизвістно. Предільный океанъ на югі ограничивался сіверными берегами Африки, Персидскимъ и Аравійскимъ заливами. Имітись свідівнія объ Индіи, но довольно смутныя. О Китаї и дальнемъ востокі совсімъ ничего не знали. Страны,

^{**)} Названіе Еридані греческіе географы внослѣдствін переносили иногда и на нѣкоторыя другія рѣки Адріатическаго побережья. Это дѣлалось либо по неясности представленія объ источникахъ полученія янтаря, либо по существованію тѣхъ же корней въ наименованіи рѣкъ у Адріатическихъ Венетовъ (того же славянскаго колѣна). Латинское имя пынѣшней Роны—Rodanus, тоже смѣшивали съ Балтійскимъ Ериданомъ, но эдѣсь, повидимому, два самостоятельныхъ корня. Ро греч. рєю, откуда Ра (Волга), Рейнъ, Га-ронна, Рона. н даму-с, о которомъ мы говорили выше.



^{*)} Присоединеніе къ имени ръкъ разныхъ эпитетовъ всего обычнъе у славянъ. У насъ до сихъ поръ говорять: тихій Донъ, синій Донъ, матушка Волга, широкій Дивпръ в т. п.

прилежащія къ Атлантическому океану были извъстны до съверной оконечности Британскихъ острововъ; но Пифій и Страбонъ уже упоминаютъ о большихъ островахъ къ съверу отъ Германіи, а Плиній передаетъ ихъ имена: Scandia, Dumna, Bergos и Nerigos (нынъшняя Норвегія, называвшаяся въ старину Norreg или Norege). До Плинія доходили также слухи, что съвернъе острова Nerigos есть еще земля; у римскихъ географовъ она носила названіе Thule.—Объ островъ Thule, впрочемъ, упоминалъ еще Пифій, прибавляя, что въ этой странъ бываетъ время, когда солнце совствиъ не скрывается съ горизонта. За Thule простирается Ледовитое море, носившее у римлянъ названіе Cronium*). Здъсь уже предполагалось какое-то смъщеніе стихій: ни земля, ни море, въ собственномъ смыслъ, а смъсь всъхъ элементовъ на подобіе мягкой и спонгіозной субстанціи, преграждающей путь кораблямъ и дълающей эту часть океана не возможною для пребыванія живыхъ существъ.

Второй сегменть, обращенный къ свверу отъ экватора (по Страбону), т. е. свверо-восточная половина земнаго полушарія была извістна римлянамъ не дальше прибрежной черноморской полосы и устьевъ Дона. О центральной и свверной Скиеіи (Россіи) иміли самое смутное представленіе, по слухамъ. О свверныхъ берегахъ Каспійскаго моря и областяхъ нижней Волги разсказывались одні басни. Помпоній Мела, Страбонъ и Плиній повторяли инізніе, будто-бы Каспійское море иміть длинный проливъ, соединяющійся съ Ствернымъ океаномъ, а этотъ послідній непосредственно сливается съ Восточнымъ и Индійскимъ океаномъ. Такое представленіе было не боліть какъ гипотеза, основанная только на воображеніи, или, точніте сказать, на теоретическомъ представленіи, что земля со всіхъ сторонъ должна быть окружена водой. За сіверный проливъ Каспійскаго моря, очевидно, принимались разсказы о Волгів, а Стверный океанъ, какъ сказано выше, былъ совершенно недоступенъ и неизвістенъ даліте сіверной оконечности Норвегіи.

Въ числъ знаменитыхъ географовъ древняго міра необходимо указать еще на Птоломея (около 140 г. по Р. Х.), хотя онъ прибавилъ немного новыхъ свъдъній о съверныхъ странахъ Европы. Извъстное уже въ то время Балтійское море онъ именуетъ Oceanus Sarmaticus, или Venedicus sinus, по имени жившаго здъсь народа Венетовъ, о которомъ уже упоминалъ Тацитъ. У Птоломея въ первый разъ является имя славянъ, —народа, населяющаго равнины Сарматіи. У того же автора въ первый разъ описывается теченіе. Волги, носившей тогда названіе Ра (Rha) и опровергается старая басня о мнимомъ проливъ Каспійскаго моря, вливавшемся въ Съверный океанъ.

мнимомъ проливъ Каспійскаго моря, вливавшемся въ Съверный океанъ.
Вотъ въ общихъ чертахъ почти всъ географическія свъдънія, какія существовали у грековъ и римлянъ о съверныхъ странахъ Германіи, Скан-

^{*)} Названіе Cronium производять отъ кельтскаго слова croin, что означаеть мерзлый.



динавіи и Россіи. Даже въ ближайшихъ частяхъ они были настолько отрывочны и смутны, что по нимъ нельзя было составить никакого яснаго представленія о жизни обитавшихъ здѣсь народовъ, о ихъ племенномъ составѣ и культурномъ строѣ. Этнографическія черты покрывались общими фразами, названіе племенъ передавалось въ общемъ прозвищѣ, либо въ искаженныхъ формахъ греческой и римской транскрипціи.

О сфверныхъ краяхъ Россіи, а тфмъ болфе о странахъ зауральскихъ разсказывались невфроятныя басни, или даже не было никакого представленія. Объ нихъ знали не больше, если не меньше того, что въ средніе вфка знали объ Америкф, или Австраліи, или что мы теперь предполагаемъ о сфверномъ или южномъ полюсф. Между тфмъ, на этомъ громадномъ невфдомомъ пространствф сфвернаго полушарія текла своя жизнь, можетъ быть, не менфе многолюдная и не менфе дфятельная, хотя и болфе скромная, какъ и въ историческихъ областяхъ древняго міра. Отголоскомъ этой жизни остались только отрывочныя имена народовъ и слфды географическихъ терминовъ. По этимъ намекамъ, да по безмольнымъ археологическимъ памятникамъ приходится возстановлять теперь давно забытую сфдую старину, какъ палеонтологическій слой допотопной исторіи земли.

Въ сочиненіяхъ греческихъ и римскихъ писателей много разъ обращали на себя вниманіе приводимыя ими нъкоторыя географическія названія крайнихъ съверныхъ странъ, очевидно, взятыя изъ языковъ жившихъ тамъ, или посъщавшихъ эти страны народовъ. Сюда относятся, напр., географическія имена: Cronium, Morimarusa, Baltia, Thule, Rubeas. Филологическое разъясненіе этихъ терминовъ вызывалось не однимъ безцъльнымъ любопытствомъ: на немъ надъялись основать нъкоторыя догадки о доисторической жизни этихъ странъ. Съ тою же цълію и мы останавливаемся на этихъ вопросахъ. Описаніе интересующихъ насъ мъстностей мы беремъ у Плинія. Въ VI книгъ его Naturalis historiae (гл. 27, 4—7) говорится слъдующее: «Septemtrionalis Oceanus: Amalchium eum Hecataeus appellat a Parapamiso amne, qua Scythiam alluit, quod nomen ejus gentis lingua significat congelatum.

Philemon Morimarusam a Cimbris vocari, hoc est, mortuum mare. usque ad promontorium Rubeas; ultra deinde Cronium. Xenophon Lampsacenus, a littore Scytharum tridiu navigatione, insulam esse immensae magnitudinis, Battiam tradit. Eamdem Pytheas Basiliam nominat.

По приведенному тексту Плинія можно заключить, что Сѣверный океанъ въ прежнее время имѣлъ три названія: восточная его часть, отъ устья рѣки Парапамиза (Сѣверная Двина, или Печора?), текущей изъ Скиеіи, называлась, по Гекатею, mare Amalchium, что на мѣстномъ скиескомъ языкѣ означало, будто бы, замерящее море (congelatum). Слѣдующая за нимъ (къ западу) часть называлась на языкѣ кимбровъ Morimarusa, что по мнѣнію Филемона

и Плинія означало мертвое море (mortuum mare). Наконецъ, начиная отъ имса Bubeas (Нордкапъ?), еще далже къ западу, океанъ назывался Cronium. Можно предполагать, что эти три названія, присвоенныя разнымъ частямъ или заливамъ Съвернаго океана, соотвътствовали тремъ языкамъ или народностямъ, жившимъ около его береговъ, при чемъ каждое изъ нихъ выражало одно и то же понятіе о стужъ и мерзлотъ.

Выше мы уже упоминали, что Cronium происходить оть кельтскаго слова стоіп, мерзлый. Следовательно, западный участокъ океана до Нордкапа (Rubeas) получилъ свое имя отъ кельтовъ, или скандинавовъ, посъщавшихъ это море со стороны Британскихъ острововъ и Норвегін. Названіе средняго участка океана — Morimarusa, очевидно, составлено изъ двухъ словъ: Mori-море и marusa. Шлецеръ объясняеть эту вторую половину слова оть кимрскаго marw или арморійскаго marvus, что значить, мертвый и такимъ образомъ даетъ буквальный переводъ значенія, приведеннаго Плиніемъ-mortuum mare. Не отвергая правдоподобности этого объясненія, мнъ важется, можно было бы имъть здъсь въ виду и другое словопроизводство, именно славянское, еще болъе подходящее въ звукамъ и къ смыслу наименованія. Mori, какъ въ славянскомъ, такъ и въ древнихъ скандинавскихъ нарвчіяхъ одинаково означаетъ море. Что же касается до слова marusa, то его также возможно произвести отъ глагола мразати, мразъ, моровъ. Въ этомъ смыслѣ Morimarusa имѣло бы значеніе студенаго или ледовитаго моря (море мраза или мороза), какъ оно и до сихъ поръ у насъ называется. Это было бы тоже скандинавское или кельтское Cronium, но только на языкъ другого народа; между темъ какъ толкование Шлецера отъ слова мертвый вводить совствы другую идею въ наименованіи, не имтющую себт аналогіи въ съверныхъ географическихь терминахъ и не соотвътствующую сущпости понятія. Съверное студеное море—не мертвое море. Въ немъ кипитъ своя жизнь, привлекающая промышленниковъ, и люди, дающіе ему имя, не могли назвать его мертвымъ. Названіе морозный, студеный, напротивъ того, къ нему еще болье подходило, нежели Cronium (замерзшій, congelatum), ибо океанъ, омывающій берега Норвегін не покрывается сплошнымъ льдомъ, но нагоняетъ стужу.

По описанію Плинія, границею между Cronium и Morimarusa служиль мысь Rubeas. Относительно этого слова также были высказываемы разныя толкованія. Сопоставляли это слово съ именемъ ріжи Рубонъ (Rhubon) и Рубиконъ, но это нисколько не выясняло его этимологическаго значенія. Принимая во вниманіе, что въ пов'єствованіи Плинія promontorium Rubeas указывается какъ граница между Cronium и Morimarusa, нельзя ли предположить, что въ этомъ слов'в могло выражаться значеніе именно пограничной черты. Если Морниарузу считать славянскимъ словомъ, то и Rubeas могло им'єть славян-

скій смысль, въ значенія рубежь, граница. Названіе третьяго моря Amalchium, что на мъстномъ народномъ языкъ тоже означало, по словамъ Плинія, ледовитое море, mare congelatum, представляетъ еще больше трудностей для объясненія. Шлецеръ по этому поводу замівчаеть: "я не въ состоянія объяснить этого имени, но, сколько мит извъстно, его нельзя произвести съ греческаго языка. Möglich wäre es, dass Stammwort von Milch auch zugleich die Wurzel von Amalchium wäre, und geronnen bedeutete; aber Mögligkeiten befriedigen mich im Etymologisiren nicht" *). Мы нарочно привели въ подлинникъ слова извъстнаго ученаго Шлецера, чтобы показать, какія невъроятныя сближенія по части этимологіи высказывались о словъ Amalchium въ серьезныхъ историческихъ сочиненіяхъ. Если бы было необходимо доисвиваться значенія этого слова, то, мий кажется, его слідуеть искать въ финскихъ нарвчіяхъ, по аналогіи съ первыми двумя названіями свяернаго моря, кельтскимъ и славянскимъ. Можетъ быть, не откроется ли здъсь какого либо родства звуковъ съ именемъ полуострова Ялмалъ, или съ какимъ нибудь другимъ финскимъ словомъ, имъющимъ отношение къ крайнему съверу.

Въ атласв Шпрунера (Atlas antiquus, Gothae 1855) на таб. IX имя Morimarusa отнесено къ Балтійскому морю, Amalchium mare— къ финскому заливу, а островъ Thule поставленъ подъ знакомъ вопроса противъ Исландін и Шотландскихъ острововъ. На картъ, приложенной къ сочинению Шонина, (1. с. 1762 г., р. 101), составленной по даннымъ Помнонія Мелы и Плинія, Thule и Rubeas означають сверную оконечность Hopberin, Morimarusa—океань, омывающій эти берега. Такое объясненіе, мит кажется, болте согласуется съ текстами древнихъ географовъ, начиная съ Пифія. Главнымъ возраженіемъ противъ этого ставили недоступность Норвежскаго моря для греческихъ в римскихъ судовъ и отсутствие тамъ какихъ либо практическихъ интересовъ для мореплаванія. Здісь не місто касаться подробнаго разбора этихъ вопросовъ, но нельзя не замътить, что крайній съверъ Россіи и Норвегіи съ отдаленныхъ временъ снабжалъ Европу дорогими мъхами, а можетъ быть и другими произведеніями, следовательно, здесь должны были существовать промыслы и торговля, благодаря которымъ містные мореходцы (балтійскіе венеты и скандинавы) могли посъщать эти страны и сообщать о нихъ свъдънія Грекамъ и Римлянамъ. По этой причинъ и географическія имена съверныхъ странъ были усвоены древними писателями съ языковъ посъщавшихъ эти страны народовъ.

Изъ географическихъ именъ ны должны еще сказать о Thule и о словъ Baltia. Эти слова много разъ возбуждали любопытство историковъ, надъявшихся раскрытіемъ ихъ этимологіи выяснить—какимъ народомъ даны были

^{*)} Chöning Gerhard. Vorläufige Abhandlung von der Unwissenheit der alten Griechen und Römer in der Erd und Geschichtkunde des Nordens, p. 114.



эти названія. Это было тэмь болье любопытно, что слово Thule, сообщенное Пифію, принадлежить къ весьма древнимь географическимъ названіямъ, следовательно, подобно Еридану, оно можетъ указывать на эпоху посещения крайнихъ съверныхъ странъ тъмъ народомъ, въ языкъ котораго существовало это слово. Разъяснение этого слова, однакоже, оказалось крайне труднымъ. Высказывалось предположение, будто бы Thule должно имъть финикійское происхожденіе, на томъ оспованіи, что финикіяне раньше Пифія посвщали эти мъста. Отъ финикіянъ оно усвоено греками, а отъ грековъ перешло въ Скапдинавію, гдв оно натурализировалось и сохранилось до новъйшаго времени въ имени одной изъ Норвежскихъ провинцій—Thielemark, жители коей издавна носять прозвание Thilir (Schöning, 1. с. § 12 р. 19). Во всякомъ случат это слово не имъетъ ни кельтскаго, ни германскаго корня. Объяснение его съ финикійскаго языка основано только на исторической догадкъ, ничъмъ недоказанной. Поэтому, не зная лучшаго объясненія, я позволяю себ'в высказать догадку о славянскомъ происхожденіи слова Thule, болве гармонирующую съ географическими и историческими данными о посъщении съверныхъ странъ славянскими мореходцами, именно Венетами.

Въ славянскомъ языкъ есть глаголъ тулити выгибать, дълать на чемъ нибудь выпуклость, или впадину; за тъмъ, тулиться - прижиматься къ чему, прятаться, закрывать; тула, затулье, — скрытов, недоступное мъсто, ц. сл. тулъ-колчанъ, коробка, или мъщокъ, гдъ хранятся стрълы (Словарь Даля). Сюда же можеть быть отнесено и имя города Тулы*), а можеть быть и французскаго Тулона. Основа этихъ словъ тулъ, тулити, существуетъ во всвуъ славянскихъ нарвчіяхъ-восточныхъ и западныхъ, следовательно, это слово древнее и общеславянское **). По значенію своему оно могло бы вполив соответствовать норвежскими фіордами, узкими заливамъ, или закрытымъ гаванямъ, глубоко връзывающимся въ материкъ. Эта характерная особенность норвежского берега могла дать поводъ въ названію Thule, въ славянскомъ смыслъ означающему убъжище, пристань, закрытое ивсто. Если мое объяснение вврно, то оно могло бы служить, наравив съ именемъ Morimarusa и Rubeas, новымъ доказательствомъ усвоенной греками славянской номенилатуры некоторыхъ частей Севернаго океана, а, следовательно, и давнишняго знакомства славянскихъ мореходовъ съ этими далекими странами.

^{**)} $\check{B}ecke$ (Славяно-финскія культурныя отношенія по даннымъ языка. Казань 1890 г.) считаєть финскія слова: tul-tulk—втулка, tulo, кранъ, заимствованными изъ славянскаго языка (стр. 231),



^{•)} Въ географическомъ словарѣ Щекатава о городѣ Туль сказано: "Самое названіе его локазываетъ, что созидали его первобытные жители сихъ странъ, Сарматы, или Чудскіе народы... Древия Тула не на томъ была мѣстѣ, гдѣ находилась впослѣдствій и гдѣ находится йынѣ. Въ настоящей окружности города есть мѣсто доднесь называемое городищемъ; находится оно на правой сторопѣ р. Упы, при устъѣ рѣки Тулицы. На этомъ мѣстѣ и былъ древній городъ Тула".

Тоже самое говорить намь и имя Banmiйскато моря съ Benumekumu проливами. Слово Baltia не менъе древне, какъ и Thule. О немъ также упоминаеть Пифій, но въ греческой передълкъ называеть его Basilia, разумъя подъ этимъ именемъ большой островъ, лежащій въ трехъ дняхъ морскаго пути отъ скиескихъ береговъ. Позднъйшіе греческіе и римскіе писатели имя Baltia относили къ морю, которое и до сихъ поръ такъ называется. Если во время Пифія и существовалъ островъ Baltia (Basilia), то онъ назывался по имени окружающаго его моря.

Происхождение слова Baltia также чуждо немецкому языку. Проф. Шонингъ высказывалъ догадку, не разумълось ли встарину подъ этимъ словомъ понятіе о заливъ, или о такомъ моръ, которое окружало Скандинавію какъ поясомъ (1. с. р. 24). Такое предположение ни на чемъ не основано и никъмъ болъе не поддерживалось Шлецерг указалъ, что имя Baltia и Balticum mare происходить отъ древне-прусскаго слова и значить бълое море (weisse Meer). Отсюда же название проливовъ-Вельтг. Мы уже говорили выше, что подъ древне-прусскимъ языкомъ разумъется собственно древанское нарвчие литовского или славянского языка; следовательно, слово Balt, Belt, или бълг, бълый — не скандинавское, или немецкое, а славянское слово*). Литовск. baltas, лет. balt значить былый, отсюда болгарское былтко. бълокъ. Такимъ образомъ мы вправъ думать, что Балтійское море получило свое имя отъ славянъ, или литовцевъ, жившихъ на его берегахъ, въроятне всего отъ Венетовъ, съ давнихъ временъ отличавшихся мореходными способностями и державшихъ въ своихъ рукахъ съверную морскую торговлю. (См. ниже ссылку на Юлія Цезаря). Они же, Венеты, посъщали, въроятно, гавани (фіорды) Норвежскаго берега и дали имъ названіе Туле, сдълавшееся потомъ столь извъстнымъ у греческихъ и римскихъ географовъ. Если принять при этомъ во внимание пазвание мыса Rubeas и считать его за венетское слово-рубежъ, граница, то можно было бы заключить отсюда о существовавшемъ въ былое время разграничения съверныхъ морскихъ промысловъ между славянами и британскими кельтами или скандинавами: море по восточную сторону Нордкапа считалось въ рубежь славянскомъ, а по западную - въ британскомъ, или скандинавскомъ (Cronium). Таково могло быть естественное разграничение съверныхъ норвежскихъ фіордовъ между скандинавскими и славянскими промышленниками, дорожившими Сфвернымъ океаномъ и его прибрежными страпами, какъ источникомъ прибыльной морской торговли.

Съ наступленіемъ среднихъ въковъ прекратились всъ дальнъйшія свъдънія о земляхъ глубокаго съвера, не считая, конечно, Скандинавіи и Бри-

^{*)} Сравни Валканы, озеро Балканы (Балхашъ), русск. Вылука, былки, сивжныя горы. Корень быль считается праславянскимъ, равно какъ и слова: былокъ (янчный) и быльмо (Будиловичъ).



танскихъ острововъ. Только въ концъ VIII в. снова появляется имя Туле, связанное съ Исландіей. Въ 795 г. ирландскимъ монахамъ удалось проникнуть на этотъ островъ, гдъ они оставались около шести мъсяцевъ. Затъмъ въ 861-878 г. въ Исландіи появляются первыя норвежскія и датскія колонін и островъ получилъ имя Iceland на томъ основаніи, что его временами окружають пловучие съверные льды. Послъ того, норвежцами же была открыта Гренландія, а въ концѣ перваго тысячелѣтія послѣ Р. Х. имъ удалось случайно проникнуть съвернымъ океаномъ до береговъ Америки (Гудзонова залива), за 500 летъ раньше Колумба*).

Такимъ образомъ въ исторіи открытій на Ледовитомъ океанъ является какъ бы двъ эпохи, отдъленныя другь отъ друга цълымъ рядомъ въковъ: одна древнъйшая, о которой извъстно со временъ Пифія, другая — средневъковая, норвежская. Но было-ли это открытіе однихъ и тъхъ же странъ? Дъйствительно-ли Исландія была извъстна греческимъ и римскимъ географамъ и къ ней-ли именно могло относиться названіе Thule? Изъ данныхъ VIII—IX въка, мнъ кажется, этого не вытекаетъ. Исландія-не Америка. Она отстоитъ отъ Шотландіи и Норвегіи всего на 3—4 дня паруснаго плаванія, поэтому трудно допустить, чтобы, разъ открытая, она могла быть совершенно забыта прландцами и норвежцами последующихъ столетій. Если бы даже она считалась не пригодною ни для промысловъ, ни для поселеній, то все же имя этой новой земли сохранилось бы въ народной памяти. Между темъ при вторичномъ (сомнительномъ) открытіи островъ названъ былъ не Thule, а Исландіей. Первое изъ этихъ именъ, очевидно, къ нему не относилось, и если Dicuil, сообщившій св'ядінія о первомъ путешествін въ Исландію мрландскихъ монаховъ, присвоилъ этому острову классическое имя Thule, то онь, вфроятно, руководился не реальнымъ, а книжнымъ (латинскимъ) значеніемъ этого слова. Въ дъйствительности это старое названіе относилось не къ Исландіи, а къ норвежскимъ гаванямъ. но съ удаленіемъ отсюда Венетовъ оно было забыто и замънено норвежскимъ названіемъ фіордовъ.

Касаясь средневъковой исторіи съвернаго океана, кстати здъсь упомянуть, что въ нынъшнемъ Кольскомъ увздъ сохранилось два географическихъ имени, указывающихъ на посъщение этихъ береговъ норманнами н варягами. Это именно-Мурманскій, берегь **) и Варангскій заливъ. **Первое** названіе перед'влано съ скандинавскаго — порманскій, а второе указываеть на имя варяговь, примъненное къ заливу норвежцами. Warangerfiord находится, какъ извъстно, къ съверо-занаду отъ Колы, между полуостровомъ Рыбачьимъ и съверовосточнымъ берегомъ Норвегіи. То и другое названіе, очевидно, относятся къ тому времени, когда имя норманновъ было

^{*)} Vivien de Saint Martin. Histoire de la Géographie. Paris 1873, р. 386.
*) Такъ называется прибрежье Съвернаго океана отъ Святаго носа до Кольской губы.



общеупотребительно, какъ оно понимается исторпками, а имя варяговъ не утратило еще своего русскаго значенія, въ какомъ понималь его Несторъ. Слёдовательно, эти названія могли возникнуть не поздніве X—XII візка, одно на русскомъ языкі, взятое съ скандинавскаго (мурманскій вмізсто норманскій), другое на норвежскомъ, взятое съ русскаго (варангскій вмізсто варяжскій заливъ, соотвітственно имени Вяряжскаго моря).

Русскіе историческіе акты не дають намъ обстоятельныхъ свёдёній, съ какого времени новгородцы стали посъщать берега Съвернаго океана. Документальныя данныя по этому вопросу появляются не ранве XI ввка. Въ актахъ подъ 1264 г. уже упоминается имя Колы, какъ населеннаго пункта, гдъ новгородцы имъли рыбные промыслы. Въ 1421 г. была основана на Бъломъ моръ Соловецкая обитель. Имя Холмогоры упоминается въ грамотъ вел. кн. Іоанна Іоанновича, въ 1355 г. «къ Двинскому посаднику на Колмагоры и къ боярамъ двинскимъ». Порвыя наши лътописныя свъдънія о томъ, что новгородцы проникли въ Заонежье и въ Лопскую землю, относятся во временамъ Ярослава 1, т. е. къ XI въку. Но этими фактическими данными едва-ли можно ограничивать времена посвщенія русскими свверныхъ морей. Въ скандинавскихъ источникахъ есть намеки на существовавшую въ IX въкъ при устьяхъ ръкъ Съверной Двины и Печоры значительную торговлю, при чемъ упоминаются населенныя мъста Голмгардъ (Холмградъ, Холмогоры?) и Біармія, или наша Великая Пермь. Сопоставляя эти данныя съ приведеннымъ выше указаніемъ на имена Мурманскаго*) берега и Варангскаго залива, мы можемъ не безъ основанія предполагать, что съверныя моря были извъстны и эксплоатировались новгородцами ранъе основанія Русскаго государства. Новгородцы промышляли зд'ясь по сл'ядань вяряговъ и норманновъ, какъ ближайшіе ихъ ученики и наслъдники.

Такимъ образомъ до IX в. мы можемъ говорить съ нѣкоторою увѣренностью, что норманны и славяне имѣли торговые промыслы на берегахъ Ледовитаго моря и могли оставить здѣсь слѣды географическихъ именъ, взятыхъ съ ихъ языка. Но какія историческія доказательства мы представимъ о славянскомъ происхожденіи названій Thule, Rubeas и Morimarusa? Времена Плинія и Страбона очень еще далеки отъ IX вѣка. Мы не можемъ подтвердить прямыми историческими ссылками, что сѣверная промышленность въ I—II в. послѣ Р. Х. также была въ славянскихъ рукахъ, какъ и въ IX—X вѣкъ. Но въ данномъ вопросѣ едва-ли можно и требовать такихъ ссылокъ. Ихъ могутъ замѣнить косвенныя доказательства и общія историческія соображенія.



^{*)} Названіе *Мурманскаго* берега происходить оть *Мурманост*, подъ которыми разум^{фли} также новгородских славянь мореходовь, промышлявших в на Съверном океант. О происхожденіи слова варягь см. ниже въ этой же главть.

Древняя исторія Греціи. и Рима даеть указанія на обширную торговлю, существовавшую между съверными областями нынъшней Россіи и классическою Европою. Греческія черноморскія колоніи торговали не однимъ янтаремъ, русскимъ хлъбомъ и рыбой, но и нъкоторыми произведеніями сівера, въ томъ числі дорогими мізами пушныхъ звітрей. Звітро-ловный промысель, какъ ныні, такъ и въ древности, могъ существовать только въ лъсныхъ съверныхъ странахъ, гдъ имъ занимались по преимуществу мъстные жители — финскія племена. Пушнина направляласъ къ греческимъ колоніямъ и къ Дунаю болѣе всего привычнымъ варяжскимъ путемъ, т.е. отъ Балтійскаго морл, и лишь частію по Волгѣ и Дону. Посредниками этой торговли были предки новгородцевъ и балтійскіе венеты. О послѣднихъ мы инъемъ точныя свъдънія, сообщаемыя Юліемъ Цезаремъ, что они инъли отличный флоть и «вся торговля съверныхъ морей была въ ихъ рукахъ». Если венетские корабли плавали по Балтійскому и Нъмецкому морю, то не представляется повода отрицать, что они могли проникать и въ норвежскія гавани, а можетъ быть и въ Вълое море. Сюда могла привлекать Венетовъ выгодная торговля съ финскими инородцами, подобно тому, какъ впоследствін тв же стимулы направляли новгородцевъ къ Свверному морю, заставляя основывать здесь промышленныя колоніи и факторіи, или, поздиве, -- русскихъ казаковъ въ далекіе края вновь открытой Сибири, до Камчатки включительно. Какъ природа и ея богатства остаются неизменными въ теченіи цёлыхъ тысячельтій, такъ и людскія потребности и способы ихъ удовлетворенія требуютъ однихъ и тёхъ же средствъ. Исторія промышленности и торговли сплошь и рядомъ даетъ намъ примъры поразительнаго консерва-тизма въ повторени однъхъ и тъхъ же традицій, если только ие мъняются существенно природныя условія страны и международныя отношенія людей. Съ этой точки зрвнія я не вижу принципіальнаго затрудненія въ попыткв усмотрёть въ древнихъ географическихъ терминахъ сѣверныхъ морей элементы венетскаго или славянскаго языка, если нельзя подыскать для этихъ словъ другого, болве удовлетворительного объясненія.

Познакомившись съ географическими открытіями въ Съверныхъ моряхъ, перейдемъ теперь къ римскимъ историкамъ. Изъ нихъ Тацитъ. считается важнъйшимъ для ознакомленія съ древнимъ бытомъ Германіи, а Юлій Цезарь—для ознакомленія съ Галліей, и въ особенности съ жившими тамъ, на берегу моря, Венетами. Въ сочиненіи Тацита De moribus Germanorum описываются почти неизвъстныя, или мало извъстныя до того времени страны между Рейномъ и Сарматіей и по берегамъ Нъмецкаго моря. Тациту была хорошо извъстна южная и западная часть Германіи (прилегавшая къ Галліи и Бельгіи), гораздо меньше—центральная ея часть и весьма поверхностно (по разсказамъ) съверовосточная часть, примыкавшая къ сарматскимъ

равнинамъ. Здёсь онъ упоминаетъ о венетахъ и финнахъ, сообщаетъ нѣкоторыя частныя черты ихъ жизни, не лишенныя значенія при оцѣнкъ въ настоящее время археологическихъ памятниковъ этихъ странъ. Въ перечисленіи народныхъ именъ Тацитъ приводитъ очень много частныхъ наименованій, едва-ли точно переданныхъ и потому не имѣющихъ большого значенія. Этнографическое раздёленіе народностей представляется имъ очень смутно, точно также какъ и границы ихъ областей. Будучи ближе всего знакомъ съ южными и западными германцами и имѣя этихъ послъднихъ цѣлію своего описанія, Тацитъ включаетъ иногда въ составъ германскихъ народностей смежныя съ ними славянскія племена, не дѣлая между ними строгаго разграниченія.

Германію Тацить описываеть, какъ страну малодоступную и весьма слабо культивированную, сравнительно съ Галліей. Она была покрыта лесанн и болотами, имъла суровый и влажный климать, не представляя въ себъ ничего привлекательнаго: ни ископаемыхъ богатствъ, ни особенно плодородныхъ земель. Германцы считаются здёсь аборигенами: "не было между вими примъси ни другихъ приплыхъ народовъ, ни гостей." "Да и кому вздумается, замівчаеть Тацить, стремиться въ Германію: невесель тамъ видъ земли, суровъ климатъ; все навъваетъ скуку и печаль, не говоря уже объ опасностяхъ грознаго и малоизвъстнаго меря." Сами германцы издревле пришли сюда не сухимъ путемъ, но на судахъ, разыскивая новыя мъста для жительства" (§ 2). Послъднее замъчание, если видъть въ немъ отголосокъ старыхъ преданій, было бы любопытно въ томъ отношеніи, что оно могло бы служить намекомъ на распространение германцевъ съ ихъ первоначальной арійской родины не черезъ Малую Азію, или южную Россію, а съвернымъ путемъ, черезъ съверныя Сибирскія ръки и Скандина-Этимъ можно было бы объяснить раннее заселение Норвегій, и также и то обстоятельство, что германцы заняли въ Европъ такую невыгодную, въ смысл'в границъ, территорію, окруженную со вс'вхъ сторонъ враждебными племенами, - галлами и славянами.

О наружности германцевъ Тацить даетъ такой отзывъ: "народы Германіи не получили примъси чужой крови отъ помъсей съ какими либо чужими народами; они образують племя особое, чистой крови и только на себя похожее. Оттого при огромной численности людей, они всѣ имѣють одинаковый тѣлесный обликъ: суровые выраженіемъ голубые глаза, рыжіе (бѣлокурые или русые) волосы; тѣломъ они массивны, но сильны только для перваго натиска. Для трудовъ и работъ они не достаточно терпѣливы. Жажду и жаръ они вовсе не въ состояніи переносить, а къ холоду и недостатку пріучили ихъ климать и почва" (§ 4).

,,Достаточно извъстно, что ни одинъ германскій народъ не живетъ въ городахъ; они не могутъ даже выносить жилищъ, стоящихъ въ связи одно

съ другимъ. Живутъ они отдѣльно и порознь, гдѣ кому понравились источникъ, поле или роща. Села они строятъ не по нашему обычаю, соединенными виѣстѣ и смыкающимися строеніями, но каждый заботится, чтобы около его дома было пустое мѣсто... Не употребляютъ они въ дѣло (при постройкахъ) ни известки, ни черепицы, а—только самый грубый матеріалъ, нисколько не думая о красотѣ наружнаго впда и объ удовольствін" (§ 16). Въ этихъ словахъ Тацита яспо выражается старая германская привычка жить особиякомъ, въ розницу, отдѣльными усадьбами, а не селомъ или общиной. Это коренная народная германская черта, сохранившаяся до сихъ поръ въ нѣмецкой деревнѣ, въ противоположность славянскому обычаю ютиться въ кучу, жить міромъ и общимъ мірскимъ умомъ.—Такъ долговѣчны и устойчивы народныя склонности!

Германцы во времена Тацита занимались земледъліемъ, но еще болъе любили скотоводство. "Въ серебръ и золотъ имъ отказали боги". Собственной монеты у нихъ не было; товаръ мёнялся на товаръ, хотя въ областяхъ смежныхъ съ Галліею начинали привыкать къ римской серебряной монетъ. Жельза было также нало. , Ръдкіе изъ германцевъ, замъчаетъ Тацитъ, употребляють мечи, или длинныя копья. Они носять пики, называя ихъ своему фрамении, съ желъзнымъ наконечникомъ, короткимъ и узкимъ. Всадники довольствуются щитомъ и фрамеею, а пешіе бросають и дротики, которыхъ у каждаго по многу. У нихъ нътъ стремленія хвалиться убранствомъ; только щиты расцвъчивають они самыми отборными красками. У немногихъ есть панцыри, и съ трудомъ найдешь у одного или двухъ шлемъ или каску", (§ 5и 6). "Одежда у всехъ-короткій плащъ, который держится на пряжкъ, а если ея нътъ, то на колючкъ терновника. Впрочемъ, они безъ всякой одежды проводять целые дни у очага и огня. Самые богатые отличаются одеждою не волнующеюся, какую носять сармааты и парфы, но тесною и плотно обхватывающею члены порознь. Носять они и шкуры звітрей (міховое платье), — тіз, которые живуть ближе къ берегу Рейна, нерадиво, а тв, которые живуть подальше — съ большою изысканностью, обшивая шкуры мъхами животныхъ, которыхъ производитъ вившній (самый отдаленный) океанъ и невъдомое море. Одежда женщинъ отличается отъ одежды мужчинъ развъ только тъмъ, что женщины чаще носять льняныя ткани, прошивая ихъ краснымъ: но верхнюю часть одежды онв не продолжаютъ въ рукава – плечи и руки остаются голыми, да и ближайшая часть груди остается не покрытою» (§ 17).

О воспитаніи дітей у германцевъ Тацить говорить, что въ «каждомъ домів выростають онів, обнаженныя и неопрятныя, до такихъ громадныхъ тіль, до тіхь огромныхъ членовъ, которые для насъ составляють предметь удивленія. Каждаго мать выкармливаеть своими сосцами, не ввітряя служан-

камъ и кормилицамъ. Ни господина, ни слугу не отличишь никакими утопченностями воспитанія, пока возрастъ не отдълить свободно рожденныхъ, пока доблесть не обнаружить ихъ» (§ 20).

При погребеніи у германцевъ существоваль обычай сожиганія труповъ. При этомъ «обрядъ сожиганія быль одинаковъ для знатныхъ и бъдныхъ, наблюдалось только, чтобы трупы знатныхъ людей сожигались извъстнаго рода деревомъ; но костра не украшали ни одеждами, ни благовоніями; клали худа только оружіе умершаго, нъкоторымъ присоединяли и коня. Могильный холмъ сооружался изъ дерна». Тяжелую постройку памятниковъ германцы отвергали, по словамъ Тацита, «съ пренебреженіемъ, въ томъ убъжденіи, что онъ служитъ лишь бременемъ для отшедшаго» (§ 27).

Такова была южная Германія въ концѣ перваго вѣка нашей эры. Земледѣльческая культура здѣсь находилась еще въ зачаточномъ состояніи, равно какъ и промышленность (для собственнаго обихода). Изъ металловъ добывали и обработывали, только желѣзо, и то въ очень ограниченномъ размѣрѣ. О добычѣ мѣди и о мѣдныхъ орудіяхъ и оружіи Тацитъ не упоминаетъ: германцы, очевидно, находились уже въ желѣзномъ вѣкѣ, какъ и вся Европа того времени. Желѣзо употреблялось для издѣлій не потому, чтобы оно предпочиталось мѣди, а потому, что было доступнѣе. Мѣдные рудники еще не были открыты въ этихъ странахъ, точно также какъ серебро, свинецъ и золото.

Трудно сказать, были-ли знакомы германцы съ дорогими металлами ранве водворенія въ Германіи. Объ этомъ можно было бы судить по названію металловъ, сохранившемуся въ нъмецкомъ языкъ. Слово Gold повидимому не древняго происхожденія (ср. Geld деньги, gelten имъть силу, въсъ, значеніе), Silber—сходно съ славянскимъ серебро, Kupfer—взято съ латинскаго сиргиш, Zinn—производять отъ прилагательнаго синій, какъ и Blei(свинецъ) отъ blau (синій, голубой). Такая терминологія не говорить въ пользу древняго в самостоятельного знакомства германцевъ съ металлами. Скорве она согласуется съ повътствованіемъ Тацита, по словамъ котораго въ Германіи никто не искаль ни золотыхъ, ни серебряныхъ жилъ и что германцы, не слишкомъ дорожатъ владъніемъ и употребленіемъ этихъ металловъ: «можно видъть у нихъ серебряныя чаши, данныя въ даръ ихъ пославъ и старъйшинамъ; они имъ даютъ такое же безразличное и простое употребленіе, какъ и глинянымъ сосудамъ». «Впрочемъ, прибавляетъ Тацитъ, тв изъ германцевъ, которые живуть ближе по Рейну, выучились вследствие торговыхъ сношений, узнавать и ценить некоторые виды нашихъ монеть. Серебряную монету они предпочитаютъ золотой, не по какому либо особому расположенію въ этому металлу, по потому, что мелкая серебряная монета удобнъе для употребленія при ихъ разнообразныхъ и не дорогихъ покупкахъ» (§ 5).

Земледельческая культура Германіи, судя по даннымъ языка, представляеть больше самостоятельности и древности, хотя и въ этой области въ языкъ германцевъ встръчаются не мало заимствованныхъ, или общихъ съ славянскими и латинскими словъ. Таковы напр. Pflug-илугъ, Pflugeisen, Pflugschaar, dens aratri, лемешъ; Mühle mola, млинъ (жерновъ); Korn, зерно, granum, Roggen, рожь, Garten, hortus, Stroh, stramentum (солома), Egge, осса, отъ оссате боронить и т. и. Вообще можно сказать, что нъмецкая земледельческая и промышленная терминологія въ древности значительно уступала славянской, инфющей для большинства понятій собственные праславянскіе корни, тогда какъ німецкій языкъ даеть въ этомъ отношенім массу новыхъ словъ, сформировавшихся подъ вліяніемъ латинской и славянской культуры. Тоже подтверждають и археологические факты. На исконныхъ нвиецкихъ земляхъ не оказывается ничего подобнаго тому богатству и разнообразію содержимаго курганныхъ могилъ, какое представляютъ намъ гробницы черноморскихъ скиновъ. Отсюда можно было бы заключить, что въ эпоху около Р. Х. и въ первые въка послф того скифская культура стояла выше германской. Скио ія представляла къ тому несравненно болъе выгодныя услевія и по своему м'ястоположенію (плодородныя равнины южной Россіи), и по непосредственной связи съ цвътущими государствами Греціи и передней Азіи, откуда притекали на съверъ богатства и познанія. Что же касается Германін, то она долгое время (до первыхъ въковъ по Р. Х.) представляла страну изолированную и по природъ своей неподготовленную къ процвътанію культурной жизни (горы, леса и болота). Нужно было положить иного труда и усилія, чтобы разчистить эти дебри и создать здісь боліве высокій общественный строй.

Мы уже сказали выше, что до Р. Х. центральная Германія была мало изв'єстна и почти не доступна ни грекамъ, ни римлянамъ. Въ в'єкъ Юлія Цезаря и Тацита сюда въ первый разъ стали пронинать со стороны Галліи римскія культурныя идеи. Въ то же время с'єверъ и востокъ Германіи продолжаль оставаться подъ возд'єйствіемъ смежнаго славянства (Венетовъ, Бойевъ или Богемцевъ и Сербовъ), служившаго посредникомъ или проводникомъ въ центральную Германію восточныхъ культурныхъ началъ. Такимъ образомъ н'ємецей народъ долженъ былъ развиваться подъ вліяніемъ съ одной стороны славянскихъ элементовъ, съ другой галльскихъ или римскихъ. То и другое отразилось на его языкъ и культуръ. Славянское вліяніе особенно отпечатлієлось на языкъ с'єверной Пруссіи и на ея этрографическихъ пом'єсяхъ, галльское и римское—на языкъ и государственномъ строть южной Германіи.

Свъдънія Тацита о съверной Германіи были далеко не такъ полны и точны. Еще меньше онъ зналъ о прибрежныхъ краяхъ Нъмецкаго и Сарматскаго или Венетскаго (Балтійскаго) моря, хотя и здъсь его указанія

имъютъ большую историческую цену. Онъ, точно также какъ и Пифій, помівщаеть въ сосіндствів съ сіверо-восточною Германіей народъ Эстієво*), далье за ними Певкиновъ, Венетовъ и Финновъ, хотя и высказываетъ сомивніе, къ какому племени отнести эти народности-къ германцамъ, или къ сарматамъ. Отъ римскаго писателя того времени и невозможно было ожидать точной этнографической группировки малоизвъстныхъ народовъ. Но темъ не мене упоминание объ Эстіяхъ (литовцахъ), Венетахъ и Финнахъ важно уже по тому самому, что оно констатируетъ пребывание этихъ народностей въ концъ перваго въка на тъхъ же самыхъ мъстахъ, гдъ находилъ ихъ Пифій за 500 лётъ раньше. Кром'я того, Тацитъ пополняеть эти св'ядънія нъкоторыми весьма характерными чертами быта упоминаемыхъ имъ народностей, что имъетъ большое значеніе для археологіи. Объ Эстахъ онъ говоритъ, что «обычаи и наружность ихъ свевскіе, а языкъ ближе къ британскому; употребленіе желіза у нихъ різдко, а больше въ ходу палки. Они чтуть матерь боговь, и занимаются хлебопашествомь, и съ большимь терпеніемъ, чёмъ какое совивстно съ обычною въ этомъ отношеніи лёнью Германцевъ. Они производятъ поиски въ самомъ даже океанъ, и только они одни, по словамъ Тацита, собираютъ по мелководнымъ мъстамъ и по берегу янтарь, который они сами называють глезомъ» (§ 45).

Финновъ Тацитъ опысываеть въ очень непривлекательномъ видъ. «Не имъютъ они (Финны) ни оружія, ни коней, ни домашняго пріюта; питаются травой, одъваются шкурами, спять на земль. Единственная ихъ надежда на стрвлы, а у нихъ, за недостаткомъ желвза, двлають остріе изъ кости **). И мужчины и женщины одинаково кормятся охотою; последнія везде сопровождають первыхъ и просять себв часть добычи. И двтямъ неть другого убъжища отъ дикихъ звърей и дождей, кромъ шалаша изъ сплетенныхъ сучьевъ. Сюда же возвращаются молодие люди, здівсь же убіжище стариковъ. Но они считають себя счастливее, чемъ томиться надъ обработываниемъ земли, трудиться надъ построеніемъ домовъ, заботиться о своей и другихъ судьбъ съ надеждою и опасеніями» (§ 46). Въ этой характеристикъ Финновъ весьма наглядно описывается то состояние дикаря - номада, въ которомъ съверныя и восточныя финскія племена пребывають до сего времени (остяки, самовды). Почти въ такомъ же положении рисуется Чудь нашими лътописцами въ XI-XV в. Это могло бы служить достаточнымъ доказательствомъ неосновательности претензій нынвшнихъ финнологовъ, отыскивающихъ въ скиоскихъ и сибирскихъ древностяхъ мнимые слёды древней культуры финскаго народа.

^{**)} Костяные наконечники стрълъ были въ обычат у Сарматовъ и Гунновъ.



^{*)} Подъ вменемъ Эстіевъ разумъется здысь *антовское племя*, жившее въ съверной Пруссів.

Свъдънія Тацита о Балтійскихъ Венетахъ не отличаются такою подробностью и точностью, какъ свъдънія о германцахъ и финнахъ. Тацитъ высказываеть неувъренность, къ какой народности причислить Венетовъ, къ германцамъ, или къ сарматамъ. -По его мивнію они «скорве могуть быть отнесены къ германцамъ, потому что они и дома строять, и щиты носять, и любять ходить пвшкомъ, и при томъ очень быстро. Сарматы же живутъ въ повозкахъ и на коняхъ. Эти общія выраженія, взятыя изъ ходячихъ слуховъ, доказываютъ, что Тацитъ лично не былъ знакомъ съ этими народностями. Свъдънія о нихъ пополияются многими другими писателями, отъ которыхъ мы узнаемъ, что племя Венетовъ въ древности было весьма многолюдное и распространенное. За нъсколько въковъ до Р. Х. оно занимало общирное пространство земель между Адріатическимъ и Балтійскимъ моремъ, гранича съ одной стороны съ германцами и галлами, съ другой — съ скибами и сарматами. Отдъльныя части того же народа жили также по берегамъ Атлантическаго океана, между Вельгіей и Галліей, въ такъ называемой Арморикъ. — Объ этихъ-то Венетахъ, сражавшихся съ Юліемъ Цезаремъ во время галльской войны, Цезарь оставиль намь наиболюе подробныя и точныя свёдёнія, какъ очевидець, имъвшій съ ними дёло*).

Венеты Юлія Цезаря жили въ Арморійской Галліи, близъ океана, на полуостровъ, окруженномъ морскимъ заливомъ. Въ то время они славились больше всёхъ народовъ Галліи, Бельгіи, Британіи и Германіи, вели цвётущую морскую торговлю, имъли отличный флотъ и хорошо укръпленные города, понимали стратегію не хуже римлянъ. Въ Британіи у нихъ были отдъльныя колоніи, отъ которыхъ самая область впоследствіи получила названіе Wenedotij и Gwineth. Очень въроятно, что при такихъ средствахъ порскихъ нередвиженій, какими обладали Галльскіе Венеты, они находились въ близкихъ сношеніяхъ съ Венетами, жившими по берегамъ Нѣмецкаго и Балтійскаго моря, тоже хорошими мореходцами. Единство имени техъ и другихъ даетъ основание думать, что всв эти народы морскаго побережья принадлежали въ одной національности. Поэтому свёдёнія о Галльскихъ Венетахъ, сообщаемыя Цезаремъ, могутъ до извъстной степени освъщать быть и гражданское устройство того времени и Венетовъ Балтійскихъ. По этой причинъ мы позволяемъ себъ подробнъе остановиться на данныхъ Юлія Цезаря, темъ более, что изъ древнихъ писателей только у него можно найти подробныя и точныя свёдёнія очевидца, имѣвшаго дёло съ Венетами**). То что Тацитъ представляетъ для Германіи, Юлій Цезарь даетъ для Галліи, Британіи и для части Венетской земли.



^{*)} Caesar, de Bello gallico. Объ этихъ же Венетахъ писали Страбонъ и Діонь Кассій. **) Выписки изъ Юлія Цезаря мы беремъ по переводу Клеванова, Москва 1869 г.

«Всв города Венетовъ, говоритъ Юлій Цезарь, были расположены такъ, что, находясь на оконечностяхъ мысовъ, вдававшихся въ море, они были недоступны для войскъ, потому что приливъ морской, случающійся по два раза въ сутки, совершенно прекращалъ сообщеніе съ сушею, корабли же могли подходить къ ствнамъ ихъ только во время прилива, а съ отливомъ они остались бы на мели. Такимъ образомъ то и другое обстоятельство препятствовало осадъ городовъ. Если послъ величайшихъ трудовъ и усилій намъ удавалось среди самыхъ волнъ моря сдълать насыпь и по ней достигнуть ствнъ города, то осажденные, доведенные до крайности, во время прилива садились на суда, собранныя во множествъ, и со всъмъ имуществомъ перебирались въ близълежащій городъ. Туть они защищались тъми же, для нихъ благопріятными, условіями мъстности» (кн. 3, § 12 *).

«Суда Венетовъ, по описанію Цезаря, имѣли слѣдующее устройство и вооружение: днища у нихъ болъе плоски, чъмъ у нашихъ (римскихъ), для удобивишаго движенія по нелямъ и низинамъ во время отлива. Кормы у нихъ весьма высокія и носы приспособлены выдерживать силу волнъ во время бурь. Эти суда во всвуъ частяхъ были сдвланы изъ дуба и потому не боялись ни какого удара. Скамьи для гребцовъ на нихъ были изъ бревенъ въ цвлый футъ толщины, прибитыхъ гвоздями въ большой ивлецъ толщины (болтами). Якори были прикръплены не на веревкахъ, но на желъзныхъ цвияхъ. Кожи звърей, тонко выдъланныя, служили имъ вмъсто парусовъ, или по неимънію льна и незнанію его употребленія, или, что въроятиве, потому, что такіе (кожанные) паруса способиве льняныхъ могли служить къ управленію столь тяжелыми судами и выдерживать порывы бурь, свир'впствующихъ въ океанъ. Въ стычкъ нашихъ судовъ съ судами Венетовъ, первыя превосходили быстротой и легкостью движенія, посліднія же, боліве приспособленныя къ мъстности и къ силъ бурь, во встяхъ отношеніяхъ были удобиње и лучше нашихъ. Кръпкіе бока венетскихъ судовъ безвредно выносили удары носовъ нашихъ судовъ, а вышина ихъ дёлала ваши стрёлы безвредными. Во время вътровъ суда венетскія выдерживали ихъ легко п безвредно, оставаясь на мели во время отлива; для нашихъ же судовъ всв эти случайности были предметомъ опасеній» (§ 13).

Въ следующемъ § (14) Цезарь описываетъ решительную битву римскаго флота съ венетскимъ. У Венетовъ было около 220 судовъ, внолне готовыхъ къ бою и снабженныхъ всякаго рода оружіемъ. Они вышли изъ пристани и стали противъ римскихъ кораблей, сознавая свое превосходство. Только

^{*)} Это описаніе Венетскихъ городовъ можеть отчасти иллюстрировать, почему почти всё русскія и сибирскія городища непремённо устраивались на выдающихся мысахъ, примыкавшихъ къ рёкё, или даже при сліяніи двухъ рёкъ. Рёка въ этомъ случать, безъ сомитнія, имёла значеніе пути отступленія, въ случать крайности.



благодаря особымъ случайностямъ побъда осталась за римлянами, именно вслъдствіе того, что наступила совершенно безвътренная погода, и тяжелыя венетскія суда не могли пользоваться парусами, римляне же, имъя болъе многочисленный флотъ, брали венетскіе корабли приступомъ, окружая каждый изъ нихъ двумя или тремя своими, обръзывали снасти острыми косами и взбирались на палубу непріятельскихъ судовъ. Изъ этого описанія видно, на какой высокой степени стояло у венетовъ искусство судостроенія и мореходства. Въ этомъ отношеніи римляне ихъ ставили выше всталь стверныхъ народовъ: галловъ, британцевъ и германцевъ. Вся морская торговля стверныхъ морей была въ ихъ рукахъ. «Имъя многочисленный флотъ, обладая знаніемъ и опытностью морскаго дъла и имъя въ своей власти тъ немногія пристани, какія только есть на этомъ открытомъ и бурномъ моръ, венеты берутъ дань со всталь мореходцевъ, его постыдающихъ» (§ 8). Они занимали всю стверную прибрежную чать Атлантическаго океана между Галліей и Бельгіей (древняя Агтогіса). Отъ Британіи, гдт также были ихъ поселенія, ихъ отдълялъ узкій проливъ. Отъ балтійскихъ венетовъ, владтнія которыхъ простирались съ ствера до устья Эльбы, ихъ отдъляло лишь небольшое пространство (морскимъ путемъ) Нтмецкаго моря. При такихъ условіяхъ вполить естественно думать, что арморійскіе венеты имъли оживленныя сношенія съ венетами балтійскими и что совпаденіе ихъ народныхъ именъ не было случайностью.

Степень культурнаго развитія арморійскихъ венетовъ въ въкъ Юлія Цезаря была значительно выше, чъмъ у германцевъ во время Тацита. Хотя въ запискахъ Цезаря, имъвшихъ совсъмъ другія цъли, на эту сторону не было обращено достаточнаго вниманія, но уже изъ описанія военныхъ дъйствій противъ венетовъ ясно усматривается, что гражданскій строй и складъ жизни этого народа былъ совсъмъ другой, чъмъ у германцевъ. Галлія и Британія шли вообще впереди Германіи по причинъ болье близкихъ сношеній съ просвъщеннымъ Римомъ. Въ то время, когда у Германцевъ существовали только деревлиныя хижины и едва возникало земледъліе, у Галловъ были города, процвътала промышленность и развивалось искусство. Здъсь разрабатывались мъдныя и жельзныя руды, производилась плавка и обработка металловъ, знали цъну серебру и золоту, употребляли монету, вели правильную, а не мъновую торговлю. Галлія быстро развивалась подъ вліяніемъ Рима и первая открыла новый циклъ европейской цивилизаціи съ наступленіемъ среднихъ въковъ, какъ ближайшая наслъдница римсьюй культуры.

Венеты, по свидътельству Юлія Цезаря, не только не уступали Галліи, но въ нъкоторыхъ отношеніяхъ шли даже впереди ся. Подобно нынъшней Великобританіи, венеты держали въ своихъ рукахъ съверную морскую торговлю, и въ прежнія времена, можетъ быть, учились этому дълу у финикіянъ и кареагенянъ, что давало имъ возможность расширить горизонть своихъ

познаній. Всякая изолированная морская держава разцвътаетъ гораздо быстръе континентальной, хотя, обыкновенно, и увядаетъ въ болъе короткій срокъ (примъры: Венеція, Испанія, Голландія, въ древнія времена Финикія и Греція). Тоже, повидимому, повторилось и съ арморійскими венетами. Оторванные отъ общаго племеннаго центра, они, будучи окружены галлами и белгами, были поглощены этими народностями, лишь только послъднія проявили свою настоящую политическую силу и самобытность. Таже участь постигла балтійскихъ и адріатическихъ венетовъ.

Судьба адріатическихъ или италійскихъ венетовъ, равно какъ и обстановка ихъ гражданскаго быта, представляютъ близкую аналогію съ венетами арморійскими. Первые точно также водворились съ давняго времени (не позже 500-400 леть до Р. Х.) на прибрежье Адріатическаго моря (въ нынышней Венеціанской области), въ ближайшемъ сосыдствы съ этруссками, быстро восприняли этрусскую культуру, расцивли морской торговлей, промышленностью и богатствомъ, потомъ увлеклись блескомъ римской цивилизаціи и быстро угасли (въ смыслъ потери народности), добровольно подчинившись Риму. Сліяніе ихъ съ Римомъ произошло незамітно, безъ всякихъ кровавыхъ потрясеній, вследствіе увлеченія блескомъ римской цивилизаціи. Это началось около 200 лётъ до Р. Х. Въ вёкъ Юлія Цезаря италійскіе венеты получили уже право римскаго гражданства и область ихъ превратилась въ нераздёльную римскую провинцію. Причиною недолговечности этихъ венетовъ, также какъ и въ Галліи, служила оторванность занимаемой ими страны отъ кореннаго мъстожительства остальной одноплеменной имъ массы народа и преждевременное увлечение соблазнительнымъ блескомъ чужой цивилизаціи. Прим'тръ поучительный для нівкоторых в народностей и нынівшняго западнаго славянства!

Италійскіе венеты, также какъ галльскіе, любили строить свои города, подобно ныпъпней Венеціи, среди воды, гдъ они стояли какъ острова (Страбонъ, V, 1, § 5). Гражданское общежитіе припяло у нихъ по преимуществу городской складъ (начиная съ IV въка до Р. Х.), а близость моря воспитала у населенія духъ мореходства, судостроенія и торговли. При посредствъ венетовъ Римъ получалъ товары, въ томъ числъ и драгоцънный янтарь, со всего съверо-востока Европы, какъ со стороны Балтійскаго моря, такъ и изъ-за Дуная и Иллиріи. Во время Страбона, главнымъ складочнымъ пунктомъ этой торговли служилъ городъ Аквилея, основанный Римянами на восточномъ краю венетской земли, у самаго съвернаго угла Адріатическаго моря. Раньше Аквилеи центромъ торговли служилъ собственный венетскій городъ Иставой земли, у самаго съвернаго угла Адріатическаго моря. Раньше Аквилеи центромъ торговли служилъ собственный венетскій городъ Иставой земли, у самаго отъ вынъшней Венеціи. Онъ

^{*)} Имя этого города (нынфшня» Падуа) Гильфердингь производить отъ славянскаго слова пта – итица. Въ томъ же сочинени (стр. 159) авторъ приводить ифсколько другихъ геогра-



считался еще во время Страбона лучшимъ городомъ верхней Италіи и велъ съ Римомъ обширную торговлю. Здёсь выработывались разныя издёлія изъ шерсти, ткались драгоцівные ковры, сукна и разныя другія ткани. Этой промышленности способствовало овцеводство, процвітавшее въ венетскомъ країв. Венетскія лошади тоже славились во всей Италіи. Предметами отпускной торговли на стверъ служили деревянное масло, виноградное вино и промышленныя издёлія; обратно получалось разное сырье, міха, скотъ и жизненные продукты.

Такимъ образомъ адріатическіе венеты, о которыхъ сохранилось довольно много точныхъ и подробныхъ сказаній*), были главными проводниками римской цивилизацій къ закарпатскому и подунайскому славянству. Они играли въ этомъ отношеній туже роль, какъ греческія черноморскія колоній, съ тою лишь разницей, что послёднія относились къ скисамъ, какъ варварамъ и со стороны скисовъ не пользовались большимъ довёрісмъ, между тёмъ какъ венеты имёли торговыя дёла съ родственными имъ племенами и легче могли воздёйствовать на нихъ культурными идеями.

Вопросъ о національности Венетовъ въ настоящее время можетъ считаться достаточно выясненнымъ. Подъ этимъ общимъ именемъ греки и римляне разумъли особое народное племя, отличавшееся и отъ кельтовъ (галловъ), и отъ германцевъ, и отъ иллирійцевъ. Этимъ именемъ назывался народъ, занимавшій по преимуществу приморскія страны, имівшій въ своихъ рукахъ морскую торговлю и обладавшій искусствомъ судостроенія и судоходства: таковы были адріатическіе, арморійскіе и балтійскіе венеты, хорошо изв'єстные римлянамъ. Это обстоятельство давало поводъ поздивищимъ толкователямъ считать имя венетовъ не народнымъ, а географическимъ терминомъ, производя его отъ слова winda или wenda, означавшаго въ индоевропейскихъ языкахъ воду. Въ этомъ смысле имя венетовъ означало бы просто поморянъ, безъ опредвленняго народнаго значенія. Неосновательность такого толкованія подробно разъяснена Шафарикомъ (1. с. т. І кн. 1, стр. 271), какъ съ филологической, такъ и съ исторической стороны. Имя венетовъ или вендовъ относилось не къ поморянамъ только, но и къ народамъ, жившимъ далеко отъ моря: какъ общее народное, оно охватывало обширныя пространства земель, лежащихъ между морями Адріатическимъ и Балтійскимъ,

^{*)} Объ нихъ упоминаль еще Геродотъ, но болье подробныя свыдыня даетъ Титъ Ливій, уроженецъ города Патавія, затыть Страбонъ, Полибій и многіе другіе. Въ этихъ свыдыніяхъ заключается достаточно данныхъ, характеризующихъ національныя черты Венетскаго народа. Разборъ ихъ приведенъ у Шафарика въ славянскихъ древностяхъ и у Гильфердинга въ сочиненін: "Древнъйшій періодъ исторіи славянъ".



фических в названій, напр. Срема (Sirmium), р. Пада (По), гор. Викетія (нын'в Виченца), Цжмика (нын'в Zelina), Белука (Belluno) и нівкоторыя другія, производимыя изъ славянских корней. Въ той же стать в Гильфердингомъ разбираются народныя черты Венетовъ, доказывающія ихъ славянство.

распространялось даже въ Малую Азію и присваивалось далеко не всѣмъ приморскимъ жителямъ, а именно опредъленному племени. По мнѣнію Шафарика, основанному на анализѣ всѣхъ историческихъ данныхъ, имя венетовъ относилось только къ славянскому народу, именно къ южнымъ и западнымъ славянамъ, по нынѣшнему дѣленію. Это было ихъ общее, родовое имя; въ частности же имена ихъ были многоразличны, смотря по родовымъ, географическимъ и политическимъ группировкамъ.

Выло-ли имя венетовъ собственнымъ, народнымъ, или ихъ только такъ называли греки и римляне, этотъ вопросъ тоже подлежитъ обсужденію, хотя онъ имъетъ уже второстепенное значение. Въ виду отдаленной древности и общераспространенности этого имени и по сохранившимся географическимъ следамъ его въ земляхъ, некогда занимаемыхъ венетами, естественнее думать, что это имя было не нарицательное, а собственное. Несомнънно, что италійскіе, галльскіе и балтійскіе венеты сами себя называли твив же именемъ, хотя, можетъ быть, усвоеннымъ отъ римлянъ. Отсюда сохранившееся до сихъ поръ название Венеціанской (Венетской), области, городовъ нынъшней Венеціи и Въны, въ древности Виндобоны (Vindobona), или по славянски Видень. Мало того, географическій сліддь имени венетовь сохранился даже на съверъ Россіи. Такъ напр. у финляндцевъ русскіе славяне называются Wenaläinen, Wenamees, Русь — Wenalänmaa, Ладожское озеро— Weneeninjeri (Венетское море или озеро). Самая Финляндія собственно означаетъ землю Венетовъ-Weneen-land или Wen-land. Можетъ быть въ той же категорін старыхь вендскихь географическихь названій слёдуеть отнести имя р. Виндавы, по латышски Вента, и городъ того же имени, названный по ръкъ, по латышски Вентест-пильст. Замокъ Вендент, основанный меченосцами въ 1224 г., нын'в городъ Венденъ въ Лифляндіи, названъ тоже по имени вендовъ, еще существовавшихъ въ то время въ съверной Пруссіи. Имя народа венетовъ существовало и на Волгъ, въ сосъдствъ съ канскими Болгарами. Объ этомъ упоминается въ письмъ хозарскаго царя Іосифа къ Ибнъ-Шапруту, служившему при Халиф'в Абдуррахман'в III въ Кордов'в (около 960 года). Въ этомъ письмів, въ числів народовъ, живущихъ по Волгів, упоминается Венентеръ, съ которымъ воевали Хазары. Гаркави, опубликовавшій это письмо, поясняетъ, что въ имени Венентеръ можно узнать названіе Вентъ или Венетъ (Венетарь), подъ которымъ славяне были известны какъ на западе, такъ и Финскимъ народамъ. *) Последнимъ отголоскомъ имени вендовъ или вене-

^{*)} Основываясь на томъ, что адріатическіе и былгійскіе венеты изстари отличались мореходствомъ и торговлей, можно высказать догадку, не произошло ли латинское ихъ имя отъ vendere—продавать, venus, venum—торгъ, отсюда же славянское выпо— выкупъ, даръ, плата за невъсту. По этому производству вендъ или венета было бы равнозначуще слову купецъ. Это согласуется съ историческими извъстіями о венетахъ. Наравнъ съ финикіянами, они были по преимуществу купцы, мореплаваніе и торговля были ихъ стихією. Съ именемъ балтій-



товъ на Волгѣ считается названіе Вятскаго края. Вяты или Вятичи и Вятка (рѣка и область) упоминаются въ русскихъ лѣтописяхъ почти съ самаго начала сформированія русскаго государства. Все это достаточно показываетъ, что имя Венетовъ было имя собственное и относившееся именно къ славянамъ. Поэтому свѣдѣнія о древней исторіи венетовъ итальянскихъ, арморійскихъ и балтійскихъ получаютъ для насъ особую важность, какъ доказательства отдаленной связи славянской кутьтуры съ культурою римскою, что необходимо имѣть въ виду, при изученіи нашихъ археологическихъ намятниковъ.

Въ началъ этой глави было уже сказано, что первыя свъдънія о Балтійскомъ побережь в греки и римляне получили отъ Пифія, около 400 леть до Р. Х. Отъ него же узнали они, что здесь существуеть река Танаисъ, ранње извъстная грекамъ подъ именемъ Еридана. По имени ръки завлючають, что въ это время здесь уже существовала ветвь того племени, которое давало такое же название ръкамъ, виадающимъ въ Азовское и Черное море (въ Скиеји), -- следовательно племени однороднаго. Но точное имя этого народа все еще было неизвъстно. Оно въ первый разъ, и при томъ случайно, обнаруживается въ разсказъ Корпелія Непота объ индійскихъ купцахъ, выброшенныхъ бурей на берегъ Германіи, попавшихъ во власть короля Батавскаго и подаренныхъ последнимъ римскому проконсулу Метеллу въ 58 г. до Р. Х. Этихъ пленниковъ, назвавшихъ себя виндами или вендами, по созвучію имени принимали за жителей Индіи, тогда какъ на самомъ двив это были балтійскіе венеты, о которыхъ потомъ дали болве подробныя свъдънія Юлій Цезарь, Плиній, Страбонъ, Тацить и Птоломей. Всв эти писатели пе только определяють действительное название Венетовь, но называють ихъ великимъ народомъ, занимающимъ общирныя пространства земель, болве или менве точно опредвляють границы ихъ обитанія и дають свівдівнія о быть этого народа. Съ того времени (отъ Р. Х.) свъдънія о Балтійскихъ Венетахъ уже не прерывались. Это племя оставалось здёсь непрерывно

Любопытно при этомъ заметить, что въ русскомъ языке, правда въ провинціальныхъ говорахъ, въ значеніи купца до сихъ поръ употребляется слово варягь. Варять значитъ заниматься развозною торговлей по селеніямъ, варять—мелочной, навъжій купецъ, маклакъ, офеня; варяжа въ Архангельской губерніи значитъ заморье, заморская сторона (словарь Даля). Эти термины очевидно сохранились отъ Несторовыхъ балтійскихъ варяговъ, но они любопытпы потому, что рисуютъ варяговъ не въ качестве военной дружины, а въ качестве купцовъ и такимъ образомъ сближаютъ ихъ съ венетами. О варягахъ и ихъ отношеніяхъ къ венетамъ будетъ сказано ниже.



скихъ венетовъ связана древняя торговля янтаремъ; арморійскіе венеты, по свидѣтельству Юлія Цезаря, имѣли отличный торговый флотъ; древній венетскій городъ Патавій и замѣнившая его Аквилея славились обширною торговлею. Все это могло дать римлянамъ поводъ
присвоить адріатическимъ славянамъ прозваніе вендовъ или венетовъ, т. е. кунцовъ, или
точнѣе продавневъ (venditor, а собственно кунецъ—mercator). Римскіе историки, какъ изкѣстно,
связывали имя венетовъ съ легендой о Троянской войнѣ, по эта поэтическая прикраса могла
сложиться въ то время, когда за италійскими венетами было уже закрѣплено ихъ народное
имя.

до IX и даже до XIII въка, когда оно частію выселилось въ другія славянскія страны, частію германизировалось.

Нъмецкое племя, занявшее при первоначальномъ водворении въ западной Европъ наименъе выгодную въ политическомъ отношени полосу зекли, между Рейномъ и Эльбою, было обръчено силою судьбы расширять свои границы на счетъ сосъднихъ народовъ. Отсюда безпрерывныя многовъковыя столкновенія германцевъ, съ одной стороны съ галлами, съ другой съ славянами. Эта международная борьба, начавшаяся не менье 2000 льтъ тому назадъ, продолжается съ перемъннымъ счастіемъ вилоть до нашихъ дней. Болъе всего теривли въ ней балтійскіе славяне. Во II—III в. саксы твснили ихъ со стороны Эльбы, готы—со стороны Карпать и Дуная. Избытокъ нѣмец-кихъ силъ искалъ выхода, добычи и славы. Германскія военныя дружины вторгались въ исконныя славянскія земли, покоряли себ'в мен'ве воинственныя земледівльческія племена полабскихъ славянъ. Тоже происходило на Днівпрів и Дунав: при король Эрманарикь ньмцы поработили себь почти все восточное и южное славянство и уже предвиушали полную побъду надъ славянской народностью, но этому не суждено было осуществиться. Насильственные захваты чужихъ земель и неумфренное притеснение побежденныхъ вызвали ревицію, сплотили раздробленное славянство въ одно цёлое, послё чего Германія безъ труда была отброшена въ свои естественные предёлы. Завоеванія Эрманарика имъли такое же эфемерное значение, какъ замыслы Наполеона І-го, мечтавшаго покорить всю Европу. Попытки Наполеона нашли себъ отпоръ въ лицъ Императора Александра I и Россіи, замыслы Эрманарика разбились о несокрушиную силу сплоченнаго славянства, нашедшаго себъ достойнаго вождя въ лицъ Аттилы. Съ того времени начинается въ исторіи Европы новая эпоха, извъстная подъ названіемъ среднихъ въковъ.

Начало среднихъ въковъ, какъ извъстно, открывается цълымъ рядомъ народныхъ передвиженій. Точно всеобщій ураганъ пронесся надъ европейскимъ материкомъ, или море временно выступило изъ своихъ береговъ и затопило сушу, взбаломутило въковой строй установившейся жизни, перепутало международныя грани и предълы и снова отхлынуло въ свое прежнее ложе. Галлію наводнили франки и бургунды, Испанію—визиготы и свевы, Британію англы и саксы, Италію—остроготы и ломбарды. Вътеръ, нагнавшій эту колосальную бурю, дулъ съ съверо-востока, отъ сарматскихъ равнинъ. Въ центръ урагана попали по преимуществу германскія племена, потъсненныя славянами, сплотившимися въ общую массу подъ главенствомъ случайно оказавшагося геніальнаго вождя изъ племени гунновъ.

Средневъковая буря, пошатнувшая равновъсіе Европы не разыгралась вдругъ и неожиданно. Ее подготовили исподволь перемъны въ политической атмосферъ съверной Европы, выражавшіяся въ состязаніи двухъ, наиболье

сильныхъ въ то время народностей—германской и славянской, оспаривавшихъ другъ у друга право на преобладаніе. Старый и вполнів естественный процессъ международныхъ недоразумівній, порубежныхъ распрей, домогательствъ и захватовъ подготовилъ племенную вражду, а извівстное столкновеніе съ готами на Дунав послужило лишь поводомъ къ вмівшательству въ эту международную борьбу, еще мало извівстнаго въ то время въ Европів, восточнаго племени гунновъ. Здівсь не мівсто разсуждать ни о наружности гунновъ, ни объ ихъ племени, ни о происхожденіи знаменитаго вождя ихъ— Аттилы. Можно сказать лишь одно, что переворотъ въ Европів сдівлали не тів полудикіе, бездомные зауральскіе выходцы, какіе описываются подъ именемъ гунновъ въ извівстіяхъ Іорнанда и Амміана Марцеллина и какіе дійствительно существовали въ рядахъ гуннскаго ополченія, въ числів другихъ народностей*). Самое имя гунновъ до сихъ поръ остается спорнымъ. Венелинг,

^{*)} По описанию Амміана Марцеллина въ наружности и образ'в жизни гунновъ нельзя не вризнать весьма характерныя и вірно схваченныя черты монголо-татарскаго типа. Это живой портретъ ныившияго калмыка или киргиза, ясно доказывающій, что въ III—IV в. часть этихъ зауральскихъ дикарей дъйствительно кочевала между Дономъ и Волгой, или въ заволжскихъ астраханскихъ степяхъ. Впоследствін они являются въ русской исторін подъ именемъ печенъговъ и половцевъ, потомъ башкиръ и киргиловъ. Во время Аттилы можетъ быть ихъ называли гуннами, но ошибка здёсь заключается въ томъ, что это прозвище распространено западными писателями на народности совствить не монгольского происхождения. Слово гунны до извъстной степени замънило въ Европъ прежній терминъ скиом и сарматы и примънялось безразлично не только къ славянамъ, но и къ нъкоторымъ другимъ племенамъ. Въ славянскихъ лътописяхъ и хроникахъ не сохранилось нивакого слъда объ имени гунновъ. Въ русскомъ языкъ есть слова: гуня, гуни, гуннвый въ значеніи паршивый, облъзлый, оборвышъ, или косноязычный (гугнивый-гунявый). Не отсюда ли произошло прозвание гунновъ, данное двиарямъ кочевникамъ, принимавшимъ участие въ походахъ Аттилы, какъ вспомогательное войско. Необычайный видъ этого сброда долженъ былъ поразить европейцевъ, и данное ему славянами уничижительное прозвище было принято за настоящее народное имя, съ которымъ, сперва по ненависти къ врагамъ, потомъ по привычкъ стали связывать (обобщать) все, что относилось къ борьбъ между славянами и западною Европою. Какъбы ни было, но въжизни и дъяніяхъ Аттилы, въ его грандіозныхъ и побъдоносныхъ походахъ отъ Дуная до Парижа 🗷 Рима, въ его военной тактикъ и политическомъ складъ ума пътъ ни одной черты, которая напоминала бы монгольскаго кочевника. Вся сила и значеніе такъ называемыхъ гуннскихъ войнь заключалась не въ случайномъ наплывь азіатской орды, а въ международной борьбъ восточнаго славянства съ западомъ Европы. Аттилу пельзя прирявнивать ни въ Чингизхану, ни къ Тамерлану, а скорће можно поставить его въ параллель съ европейскими политическими умами и всемірными завоевателями, напр. съ Александромъ Македонскимъ, Юліемъ Цезаремъ, или Наполеономъ І. Для славянскаго міра онъ былъ не только геніальный полководець, но и великій человѣкъ, подобно тому, чѣмъ былъ впослѣдствіи для Германін Карлъ Великій. Подробный разборъ доказательствъ о славянствъ гунновъ въ первый разъ высказанъ Венелинымь (Древніе и нып'яшніе болгаре), потомъ быль пространнъе развить Забылинымь (Исторія русской жизни, ч. 1, Москва 1876 г., стр. 346—365) и Иловайскимъ (Розысканія о началь Руси). Въ этихъ же сочиненіяхъ указанъ рядъ гуннскихъ собственныхъ именъ, обличающихъ ихъ славянское происхождение. Таковы напр. Валамиръ (Велимиръ или Волимиръ, первый князь гунновь), Улдъ или Владъ, Влада Владас — брать Аттилы, Крека его жена (гор. Краковъ), Исла его сынъ (гор. Иславъ на Дунав, р. Ислава въ Галиціи). Ирна младшій сынъ Аттилы и остальныя дёти Эллакъ, Денгизикъ, повидимому, имёють связь съ географическими именами Семирёчья (оз. Денгизъ). Тёми же отношеніями Болгаръ къ зауральскимъ стенямъ можеть быть объяснено, почему въ числе вспомогательных войскъ Аттили являются азіатскіе кочевники (предки имитшнихъ киргизовъ и башкиръ), можетъ быть, находившеся въ политической зависимости отъ техъ же болгаръ,

Савельевъ-Ростиславичь (Славянскій сборникъ 1845 г.), Забълинь н Иловайскій высказывали мивніе, что гуннами назывались когда-то камскіе или волжские болгары, но это не болве какъ догадка. Ни въ одной славянской лътописи, ни въ устныхъ славянскихъ преданіяхъ не сохранилось никакого следа имени Гунновъ, не смотря на громкую известность ихъ во всей Европе (въ IV-VII въкахъ). Несторъ безъ сомнънія зналь по византійскимъ источникамъ тъ грозныя и не столь отдаленныя отъ его времени событія. которыя описывались подъ именемъ нашествія гунновъ, но онъ не включиль этого имени въ свою космографію, по всей в'вроятности потому, что не считаль его настоящимъ народнымъ, а лишь книжнымъ прозвищемъ (латинскимъ и византійскимъ), въ родъ того, какъ онъ замътилъ о скиолхъ-славянахъ («да то ся зваху отъ грекъ великая Скуоь»). Перечисляя въ своей вступительной космографіи почти всв, не только славянскія и западно-европейскія народности, но и чудскія племена, даже заволочскую чудь, Периь, Печеру и Югру, Несторъ не дълаетъ ни одного намека ни на имя гунновъ, ни на имя венетовъ. Этотъ кажущійся пропускъ ножно объяснить только темъ, что европейское имя гунновъ у него скрывается подъ другимъ славянскимъ имененъ, какъ оно понималось на Руси, можетъ быть подъ имененъ болгаръ, а венеты -- можетъ быть подъ именемъ варяговъ. Болгары действительно являются въ дальнвишей исторіи какъ бы замістителями гунновъ, а варяги повидимому заменяють у Нестора имя венетовь, съ теми же географическими подразделеніями. Вяряги — Русь — это Балтійскіе венеты, а тв варяги, которые по Нестору «присъдять къ востоку до предъла Симова» (Азін) могутъ соответствовать древнему названію юго-восточныхъ венетовъ, примыкавшихъ къ Оракін и Венеціанской области.

Ворьба за существованіе и непримиримая вражда между Балтійскими славянами и германцами началась, вфроятно, съ самыхъ первыхъ лѣтъ ихъ географическаго соприкосновенія. Въ ІІІ и ІУ в. на славянъ напирали саксы и готы, вторгаясь въ ихъ области и покоряя отдѣльныя племена. Власть Аттилы сплотила славянъ въ одно могучее государство и отбросила нѣмцевъ въ ихъ собственные предѣлы. Въ началѣ VI вѣка на всемъ Балтійскомъ поморьѣ, до Карпатскихъ горъ и до устьевъ Дуная, и во всей странѣ, которая потомъ называлась Русью, не оставалось ни одного клочка нѣмецкой земли. Славянскія племена, искони занимавшія эти пространства, раздѣлялись въ то время, по свидѣтельству Іорпанда"); на три главныя вѣтви: на венетовъ, антовъ и славянъ (Veneti, Antes, Sclavi). Главною границею, раздѣлявшею ихъ отъ нѣмцевъ, была рѣка Лаба (Albis, Эльба), отъ ея вершинъ и до устья. Все, что лежало по правую сторону этой рѣки, счита-



^{*)} Іорнандъ нисалъ во второй половин в VI въка,

лось славянскимъ, а по лѣвую—нѣмецкимъ, хотя въ верхнемъ теченіи славянскія земли распространялись на значительное пространство и за лѣвымъ берегомъ. По распаденіи царства Аттилы снова началась борьба на порубежныхъ мѣстахъ между славянами и германцами. Нѣмецкое Drang nach Osten возобновилось съ прежней настойчивостью, въ силу территоріальной необходимости, но успѣхи Германіи, стремившейся отбросить славянъ на востокъ, долго оставались безъ всякаго результата. Борьба и опустошеніе ограничивались только берегами Эльбы, но внутрь славянской страны не смѣла проникать ни одна германская рать.

Славянскія племена, занимавшія равнину по южному берегу Балтійскаго моря, между ръками Эльбою и Вислою, гдъ нынъ находятся области Лауен-бургъ, часть Голштиніи. Мекленбуръ-Шверинъ и Стрелицъ, Бранденбургъ и Померанія, -- составляли нісколько отдівльных волівнь, или родовь, временами соединявшихся въ политическія союзныя группы, но не представлявшихъ организованнаго государства. Въ настоящее время эти славянскія вътви принято называть Балтійскими славянами. Въ VIII, IX и X. въкахъ они образовали следующія народныя группы*). Первую группу или союзъ составляли т. н. Бодричи. Сюда входили: 1) Вагры, жившіе въ восточной половинь ныньшней Гелштиніи, главный городь у нихь быль Старгардь, ныньшній Альденбургъ. 2) Къ югу отъ нихъ, по берегу Эльбы, жили Полабцы, въ нынфинемъ Лауенбургскомъ герцогствъ. З) Далъе отъ нихъ по Эльбъ помъщались Глинане и Смольяне, въ югозападной части Мекленбургій и въ свверо-западновъ углу Бранденбургін. 4) Рароги или Бодричи, у нъмец-кихъ писателей называвшіеся Ободритами. Они жили по берегу Балтійскаго моря отъ ръки Травны (Trave) до Висмарскаго залива, въ западной приморской половина нынашняго великаго герцогства Мекленбурга-Шверинскаго. 5) Варны, жившіе тоже по берегу моря, у ріки Варновы (Warnow), въ восточной части Мекленбургъ-Шверинскаго герцогства.

Другая группа племенъ, жившихъ на востокъ отъ Бодричей, отъ ръки Ракитишцы (Reckenitz) до ръки Одры, обозначалась общимъ именемъ Лютичей или Велетовъ. Къ нимъ припадлежали: 1) Кичане, около ръки Ракитницы; 2) Черезпъплие, между морскимъ берегомъ и теченіемъ ръки Пъны (Реепе), въ съверо-западномъ углу нынъщней Помераніи; 3) Доленчане, на югъ отъ ръки Пъны до р. Доленицы (Tollense), на пограничной чертъ Мекленбургіи и Помераніи; 4) Ратаре или Радосцапе, въ нынъшнемъ Мекленбургъ Стрелицкомъ герцогствъ; 5) Моричане, на югъ отъ Долечанъ, въ юго-западномъ краю Мекленбургъ-Шверинскаго герцогства. 6) Укрине и Ръчане на востокъ отъ Ратарей, по р. Укръ (Ucker) и до Одры (Oder).

^{*)} Перечисленіе вътвей Балтійскихъ славянъ мы беремъ изъ сочиненія Гильфердинга, спеціально посвященнаго этому вопросу (т. 4-й Спб. 1874 г. Исторія Балтійскихъ славянъ).



На съверъ отъ земли Лютичей лежалъ островъ Руя (Рюгенъ), населенный тоже славянами; они составляли особое племя, называвшееся Руянами, или по сокращенному произношенію Рапами. За р. Одрой примыкало къ Лютичамъ большое племя Поморянъ, въ нынъшней Помераніи и части западной Пруссіи. Оно простиралось по берегу моря до низовьевъ Вислы, гранича съ польскими славянами. Къ Поморянамъ принадлежали также Вольницы, жители острова Волыня (Wollin), лежащаго насупротивъ устья ръки Одера.

Къ югу отъ Бодричей и Лютичей жили Стадоряне, въ нынѣшней Бранденбургів. Къ этой группѣ принадлежали: Брежане, по берегу Эльбы, Гаволяне, по теченію р. Гаволы (Havel), Спревяне, занимавшіе нижнее теченіе р. Спревы (Spree), близъ впаденія ся въ Гаволу, Любушане жили восточнѣе Спревянъ, по берегу р. Одры.

Всв перечисленыя вътви Балтійскихъ славянъ назывались тавже у нъмецкихъ писателей общимъ именемъ Slavi, populi Slavorum, а также populi Winularum (Винды или Венеты). При такомъ силошномъ и многолюдпомъ славянскомъ населенін, жившемъ въ Балтійскихъ областяхъ непрерывно болъе 1000 лътъ, естественно ожидать, что вся эта страна должна быть испещрена славянскими археологическими памятниками и славянскими географическими названіями. Такъ и оказывается на самомъ ділі. Если взять любую географическую карту съверной Германіи XVI—XVII въка, то мы ясно увидимъ, что здъсь въ прежнее и при томъ еще недавнее время было почти сплошное славянское население. Многія имена ръкъ и городовъ до сихъ поръ звучатъ по славянски, но они еще более открываются въ сочиненіяхъ старыхъ німецкихъ писателей, напр. у Титмара, Гельмольда, Адама Бременскаго, гдъ прежнія славянскія названія неръдко сопоставляются съ современными этимъ авторамъ нъмецкими именами. Здъсь было бы неумъстно перечислять всв города, крипости и населенные пункты, существовавшие у Балтійскихъ славянъ, но позволительно указать на ифкоторые изъ нихъ для бол ве яснаго представленія о бывших в славянских в центрахъ.

Славянскія названія.

Современныя нъмецкія названія.

Cmaprapdo				
Велеградъ	или	Великій	городъ.	

Мекленбургъ, прежде Mikilinburg, переводимий по латини Magnopolis или Megalopolis.

Бранденбургъ.

Ольденбургъ.

Шверинъ. Штетинъ.



Колобрегг	Кольбергъ.	
Волына или Волынь	нынъ Filehne, въ Померанія.	
Гданскъ	Данцигъ.	
Любица	Любекъ.	
Каменг (у Поморянъ)	нынъ Cammin.	
Дыминг на р. Пвив	Demmin.	
Добролуга (у Лужичанъ)	Dobraluh	
Липскъ, Липецкъ	Лейицигъ.	
Глинскъ	Glinzig.	
Блатница	Flattnitz.	
Боровляны, Боровли	Förelach, Förlach.	
Глиница	Gleinitz.	
Горица	Görz.	
Холмъ	Kulm.	
Холмецъ	Kolmitz.	
Лъпница	Leibnitz.	
I padume	Garz.	
Ppadeus	Grātz.	
Яблонна	Gablenz	
Млинце	Linz, Lebuitz.	
Брезница	Prissnitz.	
Мелины	Mellach.	
Ясеница	Assling.	
Tr., A	Lieding.	
	ныя Pron.	
Перуиз (крѣпость) Выдухово	Fiddichow.	
<i>рыоухово</i>	r luaichow.	

Встарину у Поморянъ были также города: Любушинъ (Liubusa), Ярина (Jarina), Стрпьла (у Гломачей), Междурпчье, Черниковъ, Ругодивъ, Устье (Usez), Българдъ и многіе другіе. Изъ славянскихъ рівть можно указать, кромів Лабы, Бобру, Соляву (нынів Сала), Ильменаву (Jimenow).

Изъ приведенныхъ географическихъ словъ легко усмотрёть, что всё они не только соотвётствуютъ общимъ принципамъ славянскихъ наименованій, но многія изъ нихъ буквально повторяются въ Россіи. Особенно въ этомъ отношеніи характерны р. Ильменава, по сходству съ озеромъ Ильменемъ, и городъ Ругодивъ по сходству съ нашимъ лётописнымъ Ругодивомъ (нынёшнею Нарвою, или точнёе Иванъ-Городомъ). Эти два имени могутъ непосредственно указывать на переселеніе Балтійскихъ славянъ въ древнія новгородскія области. Такое же сходство мы видимъ и въ личныхъ именахъ. Такъ напр. у племени Бодричей были князья: Гостомыслъ, Добромыслъ,

Славомірг, Мстивой (у Титмара Мізішкої, сравни р. Мсту), Мстиславг, Годолюбг, у полабскихъ сербовъ—Милодухг, Милогостъ, Цълодрогг, Яюбг, Болеславг и т. д. Прочія черты народной жизни, какъ-то: постройка домовъ и городовъ (деревянныхъ), складъ родоваго быта, религіозныя вѣрованія, порядокъ суда и управленія у Балтійскихъ славянъ не отличались отъ общеславянскихъ.

Въ такомъ положении находились Балтійскіе славяне въ VIII-IX въкъ. Во всъхъ отношеніяхъ они имъли перевъсъ надъ смежными германцами, къ которымъ питали непримиримую вражду. Равнымъ образомъ они не особенно дружелюбно относились къ Датчанамъ и Норманнамъ, съ которыми, однакоже, вступали иногда въ союзы для нападенія на общихъ враговъ--- н'ямцевъ. Между собою Балтійскіе славяне также не инвли ни единства, ни согласія, что составляло самую слабую сторону ихъ политическаго строя и роковынъ образомъ отразилось на ихъ будущности. Бодричи враждовали съ Лютичами, эти последние ссорились съ Поморянами и Полабскими сербами. При такихъ невыгодныхъ условіяхъ они должны были встрівтить завоевательные замыслы Карла Великаго. Подчинивъ себъ саксовъ и воспользовавшись славянского рознью, Карлъ заключилъ союзъ съ Бодричами и напалъ на Велетовъ (Лютичей). Еъ первый разъ после Аттилы (спусти три съ половиною столетія) немецкая рать переступила завётную черту Эльбы, произвела опустошеніе въ странъ Велетовъ и вынудила короля ихъ Драговита заключить миръ, присягнувъ въ върности нъмецкому государю. Это было въ 789 г.*).

Но результаты побёды Карла Великаго надъ славянами были такъ же не прочны, какъ результаты Аттилы. Держава Каролинговъ вскорё послё смерти ея основателя представляла хаосъ и разложеніе. Общая неурядица охватила всю Германію, которая настолько ослабёла, что не въ состояніи была не только удержать власть надъ славянами, по даже защищаться отъ нихъ. Всё области Балтійскихъ славянъ, отъ моря до Эльбы, не только остались за ними, но распространились даже на лёвую сторону этой рёки. Послъ Аттилы это былъ второй, наиболёе благопріятный моментъ, когда Балтійскіе славяне могли образовать прочное, равносильное Германіи. государство, если бы они поняли необходимость политическаго объединенія. Но этого не было. Раздробленность и взаимная вражда между отдёльными колёнами и родами заставляла ихъ охотнёе примыкать къ союзамъ съ норманнами и датчанами, чтобы собща громить ненавистныхъ имъ Саксовъ, чёмъ создавать собственный политическій центръ. Это политическое недомысліе погубило Балтійскихъ славянъ, хотя народность ихъ храбро и стойко защи-

^{*)} Подробную исторію этихъ войнъ и отношеній Балтійскихъ славянъ къ франкамъ и саксамъ со времени Карла Великаго см. у Гильфердинга въ полномъ изданіи его сочиненій (1874 г.), т. IV "Исторія Балтійскихъ славянъ", ч. 2, стр. 260.



щала свои пределы еще более 200 леть после Карла Великаго. Въ начале XI в., когда писаль Титмаръ свою хропику, земли между Эльбою и Балтійскить моремъ принадлежали еще славянамъ. Даже въ половине XII века, когда писалъ Гельмольдъ, значене ихъ народности далеко еще не было потеряно, хотя опасность видимо уже приближалась со всёхъ сторонъ.

Въ то время, когда на западъ формировалась сильная держава Франковъ и образовались устойчивые слявянские центры въ Моравіи и Чехіи, на свверв тоже зарождался могучій по ширинв основанія русскій государственный организмъ. Совпадение этихъ обстоятельствъ не могло пройти безследно для Балтійскихъ славянъ. Каждый центръ имфеть свою притигательную силу; къ нему роковымъ образомъ устремляются раздробленныя, болъе мелкія частицы: элементы разнородные втягиваются насильственно, -- однородные въ силу внутренняго сродства и взаимнаго тяготънія. Чехія и Моравія должны были, по мірт своего политическаго возрастанія, привлекать къ себів смежныя кольна Балтійскихъ славянскихъ родовъ и быть можетъ втянули бы ихъ въ свой развивающійся организмъ, если бы не пом'вшало этому случайное обстоятельство, именно появление новаго въ западной Европъ народа и царства Мадьяръ. Мадьяры помъщали естественному росту Велико-Моравскаго царства и послужили значительнымъ противовъсомъ при состязании на западъ германской и славянской стихіи. Какъ гунны въ V въкъ перетянули чашку въсовъ на славянскую сторону, такъ и Мадьяры въ Х въкъ помогли Германіи, хотя и косвеннымъ образомъ, получить перевъсъ надъ славянами. Съ этого времени Балтійское славянство видимо клонится къ паденію, уступая нъмецкой силь. Въ XII-XIII въкъ оно почти совстив теряетъ свою самостоятельность и постепенно поглощается, въ последующие века, немецкою средой. Этому содъйствовало также быстрое возрастание политической силы скандинавскихъ государствъ, теснившихъ Балтійскихъ славянъ съ севера.

Вспоминая прошлое Балтійскихъ славянъ, ихъ многолюдство, довольно высокое культурное развитіе и равносильное соперничество съ цълою Германіей въ продолженіи почти 1000 лътъ, нельзя не задать себъ вопросъ: какимъ образомъ эта многочисленная и сильная вътвь славянской народности могла такъ быстро ослабътъ (въ X—XI в.) и такъ легко уступить свое мъсто нъмецкому племени (въ XII—XIV в.). Обыкновенно это объясняютъ, съ одной стороны, недостаткомъ у славянъ національнаго самосознанія и единства, съ другой стороны—безцеремонной настойчивостью и безсердечной суровостью нъмцевъ при насильственной германизаціи славянскихъ земель*). Признавая несомнънно долю участія этихъ причинъ, мы тъмъ

^{*)} Германская политика въ этомъ отношеніи весьма любопытна и поучительна. Мѣры направленныя къ уничтоженію славянства состояли: 1) въ лишеніи славянъ земельной собственности подъ разными предлогами, 2) въ насильственой германизаціи, шедшей рука объ



не менъе, затруднились бы уяснить себъ: почему славяне X—XII в. такъ ослабъли, что почти сразу потеряли способность противодъйствовать германскимъ вожделъніямъ. Этого нельзя объяснить ни духомъ принятаго ими христіанства, ни преклоненіемъ передъ нъмецкою культурою. Исторія даетъ намъ много примъровъ, гдъ даже малочисленныя и слабыя народности въками сохраняютъ свою національность, не смотря на политическую зависимость отъ подавляющей массы господствующаго племени. Таковы въ наше время эсты, латыши, финляндцы и разные другіе инородцы центральной и восточной Россіи. Чтобы сломить и искоренить народность, нужно прежде ослабить ее численно и духовно и послъ того уже принимать мъры къ насильственной ассимиляціи. Въ этомъ родъ долженъ былъ происходить и процессъ обезличенія Балтійскихъ славянъ.

Выше мы говорили, что начало упадка поморскихъ славянъ совпадало съ эпохой нарожденія трехъ славянскихъ государствъ: -- Моравіи, Богеніи н Россін. Въ концъ IX в. моравскій политическій союзъ достигь своего напбольшаго расширенія. «Несомивнио, шишеть К. Я. Гроть, что кромв. Чехія. на западъ, Панноніи на югъ, къ нему добровольно примкнули или же были присоединены многія небольшія славянскія племена и земли на съверъ (по Эльбъ и Одеру) и на съверо-востокъ, въ нынъшней Галиціи. Возножно, что верховную власть моравскаго князя признавали тогда славяне въ ныевшимъ Лужицахъ Силезіи и даже поляки западной Галиціи*). Такимъ образомъ, благодаря моравскому союзу, значительная доля Балтійскихъ славянь отошла въ эту сторону, гдв продолжала борьбу съ нвицами уже въ последующие выка. Остальныя части, лежащія по Валтійскому поморью западніве Одера, гдів жили Варны (нынвшній Мекленбургъ-Шверинъ), Вагры (въ Голштиніи), Рароги и прочіе Поморяне, повидимому, болье тяготыли къ формировавшейся въ то время Россіи. Допуская логическую въроятность призванія русскихъ князей именно изъ этихъ приморскихъ областей варяжскаго поморья, ин должны вийсти съ типъ признать, согласно русскимъ литописямъ, что вийсти съ варяжскими князьями, а можетъ быть и значительно раньше того, переливалась въ предълы Россіи значительная колонизаціонная волна варяжскаго населенія. На это указываеть имя Руси, явившееся, какъ народное имя, прежде призванія князей. «Отъ техъ Варяговъ прозвася русская земля Новугородьци». «Поляне, яже нынъ зовомая Русь». «Въ лъто 6360 (852) начася прозывати русская земля». Черное море называлось Русскимъ моремъ.

^{*)} К. Я. Гротъ, Моравія и Мадьяры. Спб. 1881 г., стр. 136.



руку съ такимъ же водвореніемъ католицизма, 3) въ ограниченіи правъ славянъ сравнительно съ нёмцами и 4) въ систематическомъ заселеніи нёмецкимъ народомъ отнятыхъ или запустёвшихъ славянскихъ земель. Много любопытныхъ подробностей по этому вопросу можно найти въ журналѣ "Jahrbücher des Vereins für meklenburgische Geschichte und Alterthumskunde. Издавался съ 1836 года въ Schwerin'ѣ.

И внутри Россіи, особенно въ Новгородской области, появилось много географическихъ слѣдовъ съ именемъ Русь, или съ именами водъ и городовъ, существовавшими ранѣе въ приморскихъ областяхъ у Балтійскихъ славянъ. Очевидно, все это занесено къ намъ Варягами Русью, и не вслѣдствіе одного только призванія князей, а постепенно приливавшею къ памъ изъ-за моря народною волною. Подобпо тому, какъ нынѣшняя Болгарія получила свое имя отъ Камскихъ болгаръ, Франція отъ франковъ, вслѣдствіе смѣшенія двухъ народностей, и имя Руси явилось результатомъ такого же смѣшенія, — не шведскаго, конечно, и не нѣмецкаго, а единокровнаго славянскаго*).

Такое предположение логично и понятно. Въ такомъ случать имя Руси должно было явиться не отъ личности трехъ витязей, а отъ въковаго процесса народнаго переселенія. Для того, чтобы Кіевская и Новгородская области усвоили себъ это общее имя, вмъсто прежнихъ частныхъ географическихъ названій, или общаго имени славянъ, необходимо, если не численное, то духовное преоблядание здесь пришельцевь изъ племени Русь, что достигается не вдругъ, а въ продолжение значительнаго периода времени. Такъ, повидимому, и было на самомъ дълъ. Путь изъ варягъ въ греки былъ извъстенъ очень давно, за долго до начала государственной Руси. Этимъ путемъ шла торговля съвера съ греческими колоніями еще до Р. Х., и Балтійскіе венеты принимали въ этомъ участіе. Поздн'я т'ямъ же путемъ шли наемники норманны и вяряги на византійскую службу. Равнымъ образомъ, Венеты также усердно посфщали русскіе берега Балтійскаго моря и Финскаго залива, гдъ они оставили по себъ много географическихъ воспоминаній. Интересы торговли и натеріальныя выгоды тянули ихъ къ съверу и къ Черному морю. Здъсь открывался широкій просторъ ихъ предпріимчивому духу и приволье для всякаго рода промышленности, особенно послъ того, когда усиливавшіяся Скандинавія, Германія и Британія стали стеснять венетовъ въ территоріи и въ промыслахъ. При такихъ условіяхъ вполив естественно было ожидать, что издревлъ знакомые торговые пути служили Венетамъ и потомъ Балтійскимъ славянамъ путемъ переселеній. На новыхъ містахъ они встрівчали не чужія, враждебныя имъ илемена, а родственныя по крови и языку. Здъсь они могли найти новую родину, сюда перепести свою венетскую культуру, вмъстъ съ русскимъ народнымъ именемъ. Отъ нихъ «прозвася русская земля Новугородци» и южные поляне стали называться Русью. На этихъ началахъ впоследстви сформировалась русская государственная жизнь. Руская культура явилась продолжением в некогда передовой въ славянстве венетской культуры, слившейся впослёдствіи съ другимъ, еще более богатымъ и обильнымъ

^{*)} Извъстно, что ни въ географическихъ, не въ личныхъ именахъ древней Руси, ин въ старомъ русскомъ языкъ не имъется ни малъйшей скандинавской или итъмецкой примъси, что было бы неизбъжно, если бы Варяги-Русь были не славянскаго поколънія.



источникомъ византійскимъ. Славянскій міръ раздівлился на двіз половины: одна изъ нихъ, южная, удержала общее имя славянъ, другая, сізверная—общее имя руссовъ.

Такъ можно представлять себъ въ общихъ чертахъ процессъ сформированія русской гражданственности. Высказанную гипотезу о тождеств'в Варяговъ и Венетовъ нельзя, конечно, принять за строго научное положение. Она не основана на точныхъ документахъ; но гдв ихъ взять, когда дело идетъ о событіяхъ не занесенныхъ на писанные листы. Тѣ отрывочные слова и факты, какіе встрівчаются у Нестора, у византійцевт, у арабскихъ и западныхъ писателей далеко не исчернывають полноты и вразумительности варяжскаго и русскаго вопроса. Слова и факты требуютъ поясненія и логической оцънки. При этомъ, остественно, они могутъ дать поводъ къ разнымъ, иногда противуположнымъ выводамъ, смотря по складу субъективнаго мышленія. Примвромъ тому служать русская и норманская школы, освыщающія одинь и тотъ же вопросъ и на основаніи однихъ и твхъ же данныхъ съ совершенно различныхъ точекъ зрвнія. Надъ словами и неясными фактами должна господствовать логика событій: теоретическій выводъ иногда можетъ вфрифе угадать правду, чёмъ запутанный историческій намекъ. Эта теоретическая правда, если она стоить на върномъ пути, можетъ найти себъ подтверждение и сдълаться аксіомой, когда найдутся для нея фактическія доказательства изъ другой научной области, которой еще такъ скудно пользуется историческая наука, именно изъ области филологіи и археологіи. Если же не найдется такихъ доказательствъ, то брошенная въ обращение идея замретъ сама собой, не причинивъ вреда ни людямъ, ни достоинству науки.

Я невольно и можеть быть слишкомъ увлекся варяжскимъ вопросомъ, которому въ русской исторической литературъ были посвящены обширныя спеціальныя сочиненія людей вполнъ авторитетныхъ и котораго не слъдовало бы касаться вскользь и мимоходомъ. Оправдываю себя тымъ, что варяжскій вопросъ имъетъ прямое отношеніе къ изученію археологическихъ памятниковъ Балтійскихъ и русскихъ славянъ; пиже эти памятники придется изучать паралельно и сопоставлять между собой.

Постепенное переселеніе Балтійскихъ поморянъ въ древнюю Россію должно было значительно усилиться со второй половины ІХ въка. Этому благопріятствовала, кромъ установившейся у насъ Варяжской династіи, начавшаяся на Балтійскомъ Поморьъ насильственная пропаганда христіанства. Славяне язычники находили въ Россіи не одни свободныя земли и выгодные промыслы, но также привычную религіозную сферу, отвъчавшую народному складу ихъ міровоззрънія. Все болъе живое, подвижное и энергичное покидало родные края, гдъ оставалось по преимуществу только сельское населеніе, привязанное къ землъ и питавшееся отъ земли. Такимъ образомъ, мало по малу

нарушалось на Балтійскомъ побережь равнов сіе намецких и славянских в силь, соперинчавшихъ между собой въ продолжении длиннаго ряда въковъ. Германія стала побъждать не отъ возрастанія своей силы и не всл'ядствіе высоты своей культуры, а всявдствіе добровольнаго отступленія непріятеля. Здёсь мы видимъ тотъ же самый процессъ, который въ древности повторялся неоднократно, когда удаленіе одного народа влекло за собой зам'ященіе пустоты другою народностью, иногда менве сильною. Такъ, ввроятно, подвигались изъ глубины Сибири монголо-татарскія и финскія племена вследъ за отступающими азіатскими скифами-арійцами. Такъ замістилось Болгарское царство на Камъ и Волгъ мадьярами и чуващами, послъ выселенія древнихъ славянскихъ болгаръ на югъ Россіи и за Дунай. Тоже повторилось послъ выселенія мадьяръ, мъсто которыхъ заняла мордва и черемиса. Подобныя переселенія и заміжшенія встарину были явленіемь не исключительнымь. Тоть же процессъ, можно полагать, повторился и на Балтійскомъ поморьъ. Военныя дружины и витязи исчезли, города опустали, остающееся сельское населеніе, безъ повелъвающаго центра и руководства, сдълалось легкой добычею германизаціи. То, что Германія не была въ состояніи сдёлать въ продолженіи тысячи леть, при изменившихся условіяхь, удалось окончить въ 2-3 стольтія: къ XIII—XIV въкамъ на земляхъ Балтійскихъ славянъ процвітало уже исключительно намецкое царство.

Такъ закончила свое существованіе самая древняя и самая передовая, въ географическовъ и культурномъ смыслѣ, вѣтвь сѣверозападнаго славянства. Сверстница древней Греціи и Риму, она, подъ именемъ венетовъ, ознаменовала себя въ исторіи народомъ предпріимчивымъ, отважнымъ, разумнимъ и храбрымъ. Господствуя на сѣверныхъ моряхъ, древніе венеты были здѣсь едва ли не первыми иниціаторами правильной морской торговли и обширнаго мореплаванія вообще, развившагося у нихъ въ то время, когда о скандинавскихъ викингахъ не было еще помину и когда германскія племена находились въ примитивномъ родовомъ быту (вѣкъ Юлія Цезаря). Непосредственные потомки этихъ венетовъ, поморскія вѣтви Балтійскихъ славянъ, пользовались пе меньшею славою. Вплоть до ІХ или даже до Х вѣка они имѣли перевѣсъ надъ Германіей и соперничали съ Скандинавіей въ мужествѣ и силѣ, принимая иногда участіе въ норманнскихъ дружинахъ викинговъ *) Во второй половинѣ ІХ вѣка славянское поморье стало осла-

^{*)} Слово Wiking по значенію вполнѣ тождественно славянскому витяль, лит. ritis, древне-прусскому Witing, что значить герой, авантюристь. Трудно сказать, на какомъ языкъ первоначально образовалось это слово. Въ славянскихъ корняхъ его можно связать съ глаголомъ витати, — имъть гдѣ лябо пребываніе на короткое время, заходить къ кому въ гости. "Въ странѣ нашей приходяще Русь, да витають у святаго Мамы" (лѣтоп. Кенигсб. списка). Такимъ образомъ слово Витяль первоначально могло обозначать прівожій человъкъ, гость. Норманское слово vikingar обыкновенно производять отъ rik— морская бухта, или отъ rig—война. Русское витяль, очевидно, ближе всего къ древанскому Witing (подобно слову Варягъ и Варангъ) и въролтно перенесено къ намъ съ Балтійскаго поморыя витялями—варягами.



бъвать, вслъствіе перемъщенія его народныхъ силъ дальше на съверъ и востокъ, въ Новгородскую и Кіевскую области. Въ строгомъ смыслъ Балтійскіе славяне и послъ того не окончили свой въкъ и не исчезли: они возродились въ другой странъ и въ другой формъ. Тысячелътіемъ созданная и накопившаяся энергія этого племени нашла себъ полный политическій разцвътъ на русскихъ широкихъ равнинахъ, а оставшіяся на прежней родинъ народныя силы пошли на духовное оплодотвореніе съверной Германіи.

«Много разъ обращалъ на себя внимание тотъ фактъ, что нъмецкое племя образовало значительныя государственныя тела только на завоеванной земль и преимущественно на славянской: таковы Пруссія и Австрія, въ противуположность всемъ другимъ мелкимъ немецкимъ владеніямъ, на которыя раздроблены коренныя земли Германіи». Такой выводъ ділаетъ Гильфердингъ въ концъ своего препраснаго изслъдованія о Балтійскихъ славянахъ (стр. 343). Государственное начало нынъшней объединенной Германіи вародилось, какъ извъстно, на Бранденбургской почвъ и потомъ въ Пруссін, которая до сихъ поръ стоить во главъ Германской имперіи. Всъ наиболье выдающіеся въ наукъ творческіе умы и государственные дъятели Германіи выходили отсюда. И этого нельзя считать явленіемъ случайнымъ. Съ точки зрънія соціальной физіологіи здъсь должна была нивть значеніе помъсь двухъ, одинаково даровитыхъ, но разныхъ по характеру и направленію народностей, давшая въ результатъ улучшение расы. Славянская натура носила въ себъ идею политическаго единенія, ширину взгляда на задачи жизни и мысли, сивлость въ предпріятіяхъ и упорство въ достиженіи цвли; отличительнымъ свойствомъ нъмецкаго характера были: индивидуализмъ, сосредоточенность въ самомъ себъ, глубина мысли въ частностяхъ, тщательность и усидчивость въ разработкъ деталей. Изъ сліянія тъхъ и другихъ свойствъ, взанино умъряющихъ и пополняющихъ крайности того и другаго племени, сложился нын вший типъ сверно-германской народности, превосходящей по таланту и энергіи народонаселеніе Южной Германіи.

Каждое человъческое племя, при многовъковой исторической жизни, требуетъ подновленія, если можно такъ выразиться, освъженія крови. Національный типъ, предоставленный исключительно самому себъ, йеизбъжно современемъ мельчаетъ и вырождается. Тоже самое мы видимъ въ замкнутыхъ сословіяхъ и изолированныхъ кастахъ. Индивидуальный талантъ ръдко передается по прямой наслъдственной линіи. Прогрессивное умственное возрастаніе народа точно также требуетъ освъженія старыхъ запасовъ новыми элементами, притекающими извиъ. Примъненіе этого историческаго закона мы видимъ на всъхъ древнихъ и новыхъ народностяхъ (Греція, Италія, Франція, Англія, Россія). Для Германіи это составляло такую же физіологическую необходимость, которая и была восполнена ассимиляціей остатковъ Балтійскихъ славянъ. Тъиъ же привходящимъ народнымъ матеріаломъ воспользовалась Россія, чтобы начать свою, съ первыхъ же шаговъ широко задуманную, государственную жизнь. . Разница здъсь состояла лишь въ томъ, что въ Россіи произошло добровольное сліяніе двухъ народныхъ кольнъ, а въ Германіи (равно и въ другихъ европейскихъ государствахъ) — насильственное. Могло ли послъднее обстоятельство оказать какое либо существенное вліяніе на дальныйшую историческую судьбу новыхъ государствъ (напр. въ смысль единства народнаго духа, устойчивости государственныхъ учрежденій и всего государственнаго организма), это покажеть будущее.

Приведенный въ этой главъ краткій обзоръ исторіи Балтійскихъ славянъ можетъ служить намъ путеводною нитью при дальнейшихъ археологическихъ розысканіяхъ, что составляетъ главную цель нашей работы. Зная напередъ, гдв можно и гдв следуетъ искать славянскихъ памятниковъ, какъ следовъ давнопрошедшей исторической жизни, мы будемъ въ состояни оріентироваться въ этомъ матеріаль и, по возможности, определить ть отличительныя черты, которыми собственно характеризуются славянскія древности въ отличіе отъ германскихъ и другихъ. Такая задача едва ли можетъ считаться недоступною. Не смотря на культурное сходство всёхъ цивилизованныхъ народовъ между собой, каждый изъ нихъ имветъ вместе съ темъ и нъчто свое собственное, - свой обликъ, свой характеръ. Это мы видимъ въ настоящемъ, можемъ усмотръть и въ прошедшемъ, какъ задачу національной археологіи. Но не одни вещественные намятники могутъ пролить свъть на темныя страницы начальной русской исторіи. Балтійское поморье могло бы указать намъ не мало и другихъ следовъ, подтверждающихъ связь его прежняго населенія съ народившеюся новою жизнью Россіи. Следы эти окажутся въ языкъ поморянъ, въ существовавшихъ у нихъ обычаяхъ, привычкахъ, въ религіозныхъ (языческихъ) върованіяхъ, въ складъ соціальной жизни и т. д. Изъ совокупности этихъ источниковъ можно почерпнуть гораздо болве въскія и убъдительныя доказательства о происхожденіи варяжской Руси, нежели изъ филологическаго толкованія имени Варанговъ и нівсколькихъ другихъ русскихъ словъ, искаженныхъ въ передёлкё у византійскихъ писателей (напр. названіе Дивпровскихъ пороговъ у Константина Багрянороднаго), на которыхъ зиждется, вопреки историческому смыслу, норманская reopia.

Защитники норманской теоріи основъ Русскаго государства, начиная съ Вайера и Шлецера, производять имя Варяговъ отъ скандинавскаго Vaeringiar, германскаго Waeria—защита, Warda—беречь, стеречь. Норманны, въ ІХ стольтіи служившіе въ Византіи вмъсть съ другими варварами въ качествъ наемнаго войска, назывались по гречески βάραγγοι, а по германски Waering, что и послужило будто бы основою для имени Варяговъ. Слово

Веринго означало такинъ образомъ федерацію или союзъ (отъ англосаксонскаго Waere и аллеманскаго Wara—pactum, foedus), а слъдовательно имя варяговъ относилось не къ опредъленному народу, а къ общинъ или союзу, федераціи морскихъ промышленниковъ или пиратовъ, гдв могли находиться разныя національности. Изъ такой федераціи, въ роде русскаго казачества, иногда выдълялись дружины, нанимавшіяся служить въ качествъ наемнаго войска въ Византіи (готскіе федераты), но чаще они образовали шайки морскихъ разбойниковъ, громившихъ прибрежныя страны. Большею частью это были норманны (шведы, датчане), но въ федераціи участвовали также и Балтійскіе венеты. Изъ такой морской вольницы русскіе историки норманской школы производять наших первыхъ князей, призванныхъ изъ-за моря для установленія гражданскаго порядка въ русской землів и положившихъ начало русскому государству. Искуственность этой теоріи бросалась въ глаза съ перваго раза и вызвала основательныя возраженія со стороны ніжоторых в русскихъ ученыхъ, не принадлежавшихъ къ норманскому лагерю. Это породило целую полемическую литературу, начавшуюся более ста леть тому назадъ и до сихъ поръ не приведенную къ окончательному результату. Въ числъ спорныхъ пунктовъ не послъднее мъсто занимало имя варяговъ, такъ какъ на немъ, а не на исторической логикъ главнымъ образомъ основывалась норманская школа.

Защитники славянской теоріи варяговъ производили это слово отъ древнеславянского варяю, -- варяти, идти впередъ, предварять -- предупреждать кого или что. Въ отношении къ народу слово варягъ въ этомъ случав значило бы передовой, піонеръ, что логически и исторически соотв'ятствовало бы значенію венетовъ, какъ передовой волны славянства, ранве другихъ вошедшаго въ соприкосновение съ образованнымъ міромъ и прежде другихъ развившаго у себя начала благоустройства и гражданственности. Но эта этимологія слова варягь была отвергнута, какъ несоотвътствующая, по мивнію филологовъ, законамъ славянской лингвистики и словопроизводства. Имя варягъ старались непременно сопоставить съ скандинавскимъ варангъ, предполагая, что въ буквъ я должны существовать слъды ринизма. Поэтому Потоцкій, Бутковъ и Гедеоновъ указывають на другое слово, отысканное въ старомъ балтійско-славянскомъ словарѣ древанскаго нарѣчія, именно Warang, что значить мечь, -- отсюда полабское варанго-- мечникъ, меченосець, русское варягь. При этомъ Гедеоновъ замъчаеть, что су Балтійскихъ вендовъ, судя по дошедшимъ до насъ остаткамъ ихъ древняго языка, господствовало, при обычной наклонности западныхъ славянскихъ нарфчій къ ринизму, особое влечение къ усвоению себъ литовскихъ окончаний и звуковъ на ang, ank, ung и т. д. Они говорили дитя—tetang, рамо—ramang, имя—geimang, вечеря—wützerang, щенокъ—stinang, паукъ—poyang н

т. д. Подобно тому у нихъ могла существовать и форма Warang, по рускому произношеню варяго» (Гедеоново, о варяжскомъ вопросъ стр. 159). Трудно судить, на сколько все это нримънимо къ разръшеню варяжскато вопроса. Казалось бы проще и убъдительнъе въ данномъ случаъ руководиться не этимологическими тонкостями, а совокупностью историческихъ фактовъ, которые яснъе говорятъ въ пользу одноплеменности варяговъ съ Балтійскими славянами, т. е. венетами.

Имя скандинавскихъ варанговъ, является не раиве IX столвтія, послв того, вогда появились византійскія извістія о Варату'ахъ, служившихъ въ Греціи въ качествъ наемнаго войска. Въ самой Скандинавіи это имя было совсъмъ не обычное, скоръе книжное, чтмъ народное. Иначе оно является на Руси. Здёсь слово варягъ имёло точный симслъ, применялось къ опредъленному народу, сохранилось въ письменности и въ преданіи до поздибишихъ временъ и запечатлълось на географическихъ или бытовыхъ терминахъ. Несторъ, говоря о варягахъ, могъ знать въ точности, что это за народъ, ибо въ его время варяжская дружина и варяжскіе гости были на Руси явленіемъ обыкновеннымъ. Отъ нихъ самихъ онъ могъ узнать нёкоторыя подробности не только національных отношеній ихъ къ славянамъ, но и о тьхъ кранхъ, откуда они приходили. Въ этомъ отношении свъдъния, сообщенныя Несторомъ, могли бы имъть больше значенія, чъмъ отрывочные факты, сообщаемые византійцами, германцами и поздиве арабами. Что же мы узнаемъ изъ Нестора?-1) Ни о какой федераціи или разноплеменномъ союзъ, носившемъ имя варяговъ, онъ не говоритъ ни слова. Въ его повъствованіи варяги являются опредаленной страной и народомъ. Онъ описываетъ путь «изъ Варягъ въ Греки», чемъ точно определяеть, что Варяги были не община, не сословіе, а особая народность, занимавшая опредъленную страну. Балтійское море онъ называеть Варяжскимъ. Это название существовало только у русскихъ славянъ, замъняя старое западное имя Oceanus Sarmaticus или Venedicus sinus; у норманновъ оно называлось Ostersalt. Название моря взято, очевидно, не отъ сословія купцовъ или дружинниковъ, а отъ имени народности. По тому же принципу получили свои имена: море Русское (Черное). Хвалынское (Каспійское, отъ хвалисовъ), море Нъмецкое (таге Germanicum). Все это ясно показываетъ, что варяги были не федерація, а народъ, и Несторъ не могъ иначе понимать ихъ какъ въ этомъ смыслъ. 2) Національность Варяговъ Несторъ, повидимому, не причисляеть къ чистой славянской семью. О славянахъ онъ говорить: «по мнозъхъ же временехъ (послю столиотворенія Вавилонскаго) съли суть словіни на Дунаеви, гдів есть нынів Угорьска земля и Болгарьска. Отъ техъ словенъ (т. е. отъ древне-болгарскихъ, иначе оракійскихъ и карпатскихъ) разыдошася по зомлѣ и прозващася ниены своими, гдъ съща на которомъ мъстъ: яко пришедше съдоща на ръцъ

имянемъ Морава и прозващася Морава, а друзіи Чеси на рѣкошася; а се ти же славѣни—Хровате бѣліи, и Сербь, и Хорутане.... Словени же ови пришедше сѣдоша на Вислѣ и прозващася Ляхове, а отъ тѣхъ Ляховъ прозвашася Поляне, Ляхове-друзіи Лужичи, ини Мазовшане, ини Поморяне (далѣе идетъ перечисленіе русскихъ славянъ). Тако разидеся словѣнскій языкъ.»

По місту, занимаемому въ начальной лістописи и по послідовательности этого повъствованія, оно очевидно относится ко временамъ отдаленнымъ, о которыхъ у славянъ сохранилось только преданіе. За этимъ отрывкомъ слвдуетъ описаніе пути изъ Варягъ въ Греки, а дальше идетъ повъствованіе о благовъстіи апостола Андрея. По порядку изложенія можно думать, что приведенный отрывовъ долженъ относиться приблизительно къ эпохъ около Р. Х. При перечисленіи Балтійскихъ славянъ здісь упоминаются Несторомъ только Поморяне, но ни слова не сказано ни о варягахъ, ни о венетахъ. Сомнительно, чтобы Несторъ совсемъ не зналъ объ ихъ существованіи, но варяговъ онъ перечисляетъ въ общей космографіи, на ряду съ прочими европейскими народностями, венетовъ же совсемъ не называетъ. Следуетъ ли отсюда заключать, что Несторъ не считаль венетовъ или варяговъ своими соплеменниками? Вывести такое заключение едва ли возможно. Когда писалась русская начальная летопись (около 21/2 столетій после основанія русскаго государства), венеты, вакъ и всв Балтійскіе славяне были уже, если можно такъ выразиться, исключены изъ общей славянской семьи, не смотря на свое несомивнное славянство. Оторванные отъ славянскаго центра, окруженине датчанами и германцами, они во времена Нестора уже не имъли самостоятельнаго народнаго значенія, почему літописець имівль основаніе не упоминать объ нихъ при перечислении славянскихъ народностей.

Прибавленіе къ 1-й и 2-й главъ.

Замѣтка о русскомъ судоходствѣ и мореходствѣ, въ связи съ объясненіемъ происхожденія сибирскихъ городищъ.

Вопросъ о плаваніи древнихъ жителей Россіи и Сибири по большимъ съвернымъ ръкамъ, а, можетъ быть, отчасти и по Ледовитому океану имъетъ важное археологическое значеніе. Что ръчное судоходство существовало здъсь въ глубокой древности, это не подлежитъ сомнънію. Этотъ фактъ подтверждается: 1) расположеніемъ почти всъхъ городищъ, примыкавшихъ открытою стороною непосредственно къ судоходной ръкъ, слъдовательно разсчитанныхъ на отступленіе, въ случаъ крайности, водянымъ путемъ. 2) Большая часть древнихъ городковъ, расположенныхъ по торговымъ ръчнымъ путямъ, видимо были разсчитаны на охрану этихъ путей, какъ опорные пункты среди инородческаго чудскаго населенія (напр. до Камъ, Вяткъ, Иртышу, Туръ и

Тавдѣ). З) Въ этихъ городищахъ, иногда очень далеко на сѣверъ, напр. въ Обдорскомъ и Печерскомъ краѣ, перѣдко были находимы бронзовые и серебряные предметы южнаго происхожденія, въ томъ числѣ древнія персидскія монеты, серебряные сосуды, металлическія зеркала съ греческимъ орнаментомъ и съ рисунками южной природы (въ Пермскихъ древностяхъ и въ Тобольскомъ музеѣ). Очевидно, что предметы далекой южной торговли проникали сюда при помощи рѣчнаго судоходства. 4) Арійскія, или прямо славянскія названія сѣверныхъ рѣкъ, напр. Двины, Печоры, Оби, также подтверждаютъ, что имена эти даны не мѣстными обитателями сѣверныхъ тундръ, а арійскимъ народомъ, господствовавшимъ на этихъ рѣчныхъ путяхъ, вѣроятнѣе всего восточными славянами.

Между тъмъ въ русской исторіи почему-то укоренилось митиіе, что наши предки не были склонны къ судоходству. Это недоразумъние можно объяснить только скудостью исторических свёдёній объ этомъ предмете и недостаточнымъ вниманіемъ къ нашимъ древностямъ. Какъ ни скудны, однако-же, тавія свіддінія, сообщаемыя нашими лізтописцами, но и по нимъ можно видеть, что о судоходстве и мореходстве на Руси известно съ того самаго времени, какъ началась наша историческая Русь. Самый фактъ призванія выязей изъ-за моря показываетъ, что новгородцы умвли пользоваться морскою стихіей. Я не буду говорить о плаваніи по Днепру и Западной Двине (путь изъ варягъ въ греки), существовавшемъ задолго до призванія князей, о плаваніи Руссовъ по Кам'в и Волгів, по свидівтельству арабскихъ писателей, и о многихъ другихъ несоинънныхъ фактахъ, подтверждающихъ мореходныя и судоходныя способности древнихъ славянъ*). Остановлюсь на водахъ крайняго съвера, какъ имъющихъ болъе близкое отношение къ сибирской археологіи. Историческихъ данныхъ мы имфемъ здесь очень не много, но изъ того, что занесено въ летописи, можно видеть, что съ нервыхъ же леть нашей гражданской исторіи мы являемся уже знакомыми съ приморскимъ свверомъ Россіи.

Описывая распредъление славянскихъ родовъ и перечисляя вивств сътвиъ иноязычныхъ данниковъ Руси, Несторъ упоминаетъ въ числв послъднихъ *Пермъ* и *Печору*. Изъ этого видно, что съ печерскимъ и пермскимъ краемъ Русь была знакома издавна. Сообщение съ этими далекими краями



^{*)} Преподобный Несторъ въ самомъ началъ сноей лътописи подробно описываетъ существовавше въ его время водные пути, очевидно, руководясь не одними византискими источниками. "Изъ Грекъ по Дивпру, и вверхъ Дивпра волокъ до Ловати, по Ловати внити въ Илмерь озеро великое, изъ него же озера потечетъ Волховъ и втечетъ въ озеро великое Нево; того озера внидетъ устье въ море Варяжское, и по тому морю идти до Рима, а отъ Рима прити по тому же морю (т. е. тоже моремъ) къ Царю-Граду, а отъ Царя-Града прити въ Понтъ море, еже словетъ Русское, въ не же втечетъ Дивпръ ръка.... А Двина идетъ на полунощье, и впадетъ въ море Варяжское" и. т. д.

совершалось по рекамъ, нереходя волокомъ, где необходимо, съ одного ръчнаго бассейна въ другой. Поэтому страны между Двиною и Печерою въ IX в. назывались Заволоцкою Чудию. Въ X-XI в. Двинское поморье уже было заселено русскими. Въ началъ XII в. при устьъ Двины существоваль Заволоцкій монастырь во имя архангела Михаила. Не позже этого времени началось и мореходство по Съверному океану. Въ лътописи по Софійскому, Воскресенскому и Никоновскому спискамъ подъ 1032 годомъ значится, что «Великій Князь Ярославъ поча городы ставити на Руси. Того же лета Улебъ иде на жельзныя врата изъ Новгорода, и вспять мало ихъ возвратишася, но мнози тамо погибоща». Подъ жельзными вратами разумълись проливы между Новою Землею и остр. Вайгачемъ (нынъ Карскіе ворота); также назывались два пролива въ Вълопъ моръ, между островами Соловецкимъ и Муксалмы и между съверною оконечностью Мудьюжскаго острова и материкомъ*). Это первое лътописное свъдъніе о плаваніи русскихъ по Ледовитому океану. Въ 1421 г. была основана па Бѣломъ морѣ Соловецкая обитель. Въ 1499 г. быль построенъ князьями Курбскимъ, Ушатовымъ и Заболоцкимъ-Пустоверскій острогъ, въ 100 верстахъ отъ устья р. Печоры. Около 1500 г. на географическихъ картахъ западной Европы уже отмъчали островъ Новая Земля съ этимъ русскимъ названіемъ **). Въ 1556 г., когда этотъ островъ посътиль первый изъ европейскихъ путешественниковъ, Стефанъ Баррафъ, онъ уже нашелъ тамъ суда русскихъ промышленниковъ, хорошо знакомыхъ съ фарватеронъ и страною. Норденшильдъ, въ описаніи своего недавняго путешествія вокругъ Европы и Азін на пароходъ Вега, по этому поводу замъчаетъ: «Весьма даже въроятно, что также, накъ самая съверная часть Норвегіи тысячу літь тому назадь была извістна не только бродячимь Лапландцамъ, но и норманнамъ съ квенами, — о странахъ около Югорскаго шара и острова Вайгача знали за нъсколько стольтій до Баррафа. ***). Далъе, при подробномъ изложении путешествія этого мореходца, Норденшильдъ замвчаеть (стр. 216), что въ половинв XVI стольтія существовало довольно развитое русское мореходство не только между Бълымъ моремъ и Новою Землею, но даже морскія плаванія до устья Оби. Русскіе, по свидътельству Баррафа, были смълые и хорощіе моряки, они обладали хорошими судами, скорость которыхъ при попутномъ вётрё даже превосходила скорость англійскихъ судовъ (къ сочиненію приложены и рисунки русской морской ладыи). Изъ описанія путешествія голландцевъ въ 1595 г. мы узнаемъ, что русскіе

^{*)} Литке. Четырехкратное путешествіе въ Сфверный Ледовитый Океанъ. Сиб. 1828.

^{***)} Witsen, Nord end ost Tartarye, p. 928. Литке. 1 с., стр. 13.
****) Путеществіе А. Э. Порденшильда на пароход'я Вега съ 1878—1880 г. Русск. перев. Сиб. стр. 206.

свверные моряки ежегодно ходили въ то время черезъ Вайгачскій проливъ не только до Оби, но и до устья Енисея (тамъ же, стр. 233). Отважные походы русскихъ казаковъ по сибирскимъ рѣкамъ и морямъ въ XVII стольтіи (Дежневъ, Хабаровъ, Поярковъ и др.) хорошо извѣстны изъ сибирской исторіи.

Изъ вышеприведенной исторической справки видно, какъ давно и какъ широко пользовалась съверная Русь ръчнымъ и даже морскимъ судоходствомъ. Конечно, лътопись не могла исчерпать всего, что совершалось на далекомъ съверъ; тъмъ болъе она не касалась временъ доисторическихъ, стоящихъ внъ лътописнаго повъствованія, но уже изъ тъхъ данныхъ, какія занесены на писанныя страницы, можно видъть, что Россія выучилась судоходству и мореходству не отъ пресловутыхъ норманновъ.

Теперь спрашивается: кто же могли быть тв древніе плаватели по сибирскимъ ръкамъ, которые унизали берега ихъ укръпленными городищами? На это можеть быть одинь отвъть: это быль тоть народь, который даль имена главивишимъ съвернымъ ръкамъ: Оби, Печоръ, Двинъ, - который открылъ и наименовалъ островъ Новую землю и проливы Ледовитаго или студенаго моря (Югорскій, Маточкинъ шаръ*), — который раньше другихъ мореходцевъ завладълъ берегами съверныхъ морей и держалъ въ своихъ рукахъ съ незапамятныхъ временъ сибирскую пушную торговлю, а по русскимъ летописямъ привозилъ отсюда закамское серебро**). Исторія прямо указываеть, что этотъ народъ-были Новгородцы. Они плавали по Варижскому (Балтійскому) морю еще ранве такъ называемаго норманскаго періода, они же, естественнъе всего, могли завладъть и съверными морями. Такъ было въ предъисторическое время, тоже повторилось при завладении Сибирью после Ермака. Въ XVI и XVII въкъ Новгородцы, Архангельцы и Вологжане повторили старинную доисторическую систему подчиненія себ'в с'вверной инородческой страны и для тёхъ же цёлей, какъ и въ древности, т. е. для прибыльной пушной торговли, -- строя «на усторожливыхъ мъстахъ», по бере-

^{**)} Вопросъ о знаменитомъ въ лѣтописяхъ закамскомъ серебрѣ до сихъ поръ остается не разълсненнымъ. Высказывалось мнѣніе, будто серебряные рудники существовали на Новой землѣ (тамъ есть мѣсто, называемое губа Серебрянка), но это едва ли вѣрно. Предполагали также, что закамское серебро добивалось въ зырянскомъ краѣ, на притокахъ Печоры, гдѣ дѣйствительно существуютъ серебряныя и мѣдныя руды, разработывавшіяся при Великомъ внязѣ Иванѣ III въ 1491 г. (Клавдій Поповъ. Зыряне и зырянскій край. 1874 г. Москва. стр. 41), но и это мнѣніе не вполнѣ согласуется съ исторіей русской промышленности. Правдоподобиѣе предполагать, что это серебро шло изъ Пермскаго края (древней Біарміи) съ водораздѣла Печоры и Камы, гдѣ до сихъ поръ находятъ много древнихъ серебряныхъ вещей, рублевыхъ серебряныхъ слитковъ и старыхъ персидскихъ монетъ. Серебро вѣроятно притекало сюда съ юга въ обмѣнъ на пушные товары (соболя), а съ Камы попадало уже въ центральную Русь, потому называлось закамскимъ.



^{•)} Названіе *Югорскаго шара* было извѣстно европейскимъ географамъ въ 1611 году (Норденшильдъ. 1 с., стр. 163).

гамъ судоходныхъ рівкъ остроги и укрівпленные городки. Читая сибирскую исторію этого времени, видя воочію, какъ въ теченіе немногихъ десятковъ лътъ преемники Ермака обощли на своихъ судахъ всю западную и восточную Сибирь, до Камчатки и Берингова пролива включительно, невольно переносишься въ древнюю археологическую эпоху и представляещь себъ туже систему действій и, по всей вероятности, техъ же людей, только на Х-ХУ въковъ раньше. Въ течение такого длиннаго періода времени система отношеній къ инородцамъ, очевидно, не прерывалась, но примънялась она не въ одинаковомъ масштабъ: то ширъ, то ограниченнъе. И скиом временъ Геродота, и Канскіе болгары и новгородцы послів ІХ в. всегда тяготіли къ свверу, на немъ основывали свою богатую торговлю, отлично знали эти путе и старались удержать ихъ за собой по мірів возможности. Съ теченіемъ въковъ это обратилось въ родъ инстинкта, въ наследственную народную привычку, и этимъ объясияется фактъ неожиданнаго и какъ бы излишняго по тому времени завоеванія безмірных пространствъ Сибири въ XVII вікі, лишь только Россіи удалось свергнуть съ себя главное препятствіе въ этомъ двлв-татарское иго.

Рѣчное судоходство и мореходство у того или другого народа обыкновенно развивается въ связи съ географическимъ положеніемъ страны. Населенію, не имѣющему прямаго соприкосновенія съ моремъ, трудно развить у себя мореходныя способности. Равнымъ образомъ жители маловодныхъ степей, по природѣ страны должны были пользоваться только караванными путями, при которыхъ верблюдъ, лошадь или волъ замѣняли ладью и корабль.

Относительно нашихъ предвовъ, скиеовъ и сарматовъ, было извъстно, что они жили въ степяхъ ныпъшней южной Россіи; конь и повозка были обичнымъ способомъ ихъ передвиженій. Поэтому утвердилось мивніе, что славяне никогда не пользовались водяными путями, не были народомъ судоходнымъ. Этотъ взглядъ настолько укоренился въ наукъ, что даже и послъ образованія Россійскаго государства нашимъ предкамъ отказывали въ судоходныхъ способностяхъ, утверждая, что мы выучились судостроенію отъ норманновъ и что во всъхъ случаяхъ, гдъ у греческихъ, арабскихъ и персидскихъ писателей говорится о морскихъ походахъ руссовъ и славянъ, подъ руссами необходимо понимать скандинавское племя, такъ какъ славяне будто бы не умъли плавать по морямъ *). Односторонность и крайность такого мивнія очевидны. Здъсь упускаются изъ вниманія древнъйшая исторія славянъ и ихъ географическое распространеніе. Не говоря уже о венетахъ, мореходное значеніе которыхъ не подлежитъ никакому сомнѣнію (см. выше



^{*)} Дориз. О походахъ древнихъ русскихъ въ Табаристанъ. Спб. 1875. Другіе историки норманской школы держатся того же взгляда.

стр. 48), нельзя забывать, что славяне съ давнихъ поръ сопривасались съ восточнымъ берегомъ Балтійскаго моря, участвовали въ древней свверной торговлю съ греческими черноморскими колоніями, плавая по рюкамъ, соединяющимъ эти моря. Жители центральной, свверной и восточной Россіи не могли обойтись безъ судоходства. Въ мюстахъ люсистыхъ и болотистыхъ рюки служили единственными путями сообщенія. Волга съ ея притоками, прорызая и оплетая всю страну, неизбюжно должна была развить у свверныхъ славянъ привычку и любовъ къ судоходству. Камскіе болгары, равно какъ и новгородцы съ давнихъ поръ пользовались этими роскошными водяними путями, проникали въ Каспійское море и черезъ него имфли сношенія съ Персіей. При столь благопріятныхъ гидрографическихъ условіяхъ, можетъ ли быть сомнівніе въ томъ, что стверные славяне издавна знали судоходство и мореходство, и что они учились этому никакъ не у норманновъ.

Со времени появленія русской письменности, въ церковно-славянскомъ и въ лътописномъ русскомъ языкъ оказывается уже полная, безъ сомнънія выработанная гораздо раньше, терминологія русскаго судоходнаго діла. Нашимъ предвамъ давно были знавомы слова: ладъя, челнокъ, корабль, парусъ и т. д. Эти слова сохранились въ той же формъ и значеніи во всёхъ славянскихъ нарёчіяхъ, южныхъ, западныхъ и съверныхъ, какъ общія, праславянскія. Замъчаніе Дорна, что слово ладъя произошло отъ литовскаго eldija или исландскаго elliöi (l. с. Каспій, стр. 58), едва-ли можеть уб'вдить въ томъ, что славяне самостоятельно не имъли даже простой парусной лодки. Слово lotja, перешедшее въ финскіе языки, очевидно, заимствовано отъ славянъ. Если даже принять за первоначальную форму литовское eldija, или древне-славянское алдія, то и въ этомъ случав ладья останется славянскимъ словомъ, можеть быть образовавшимся на Балтійскомъ побережь у литовскихъ или венетскихъ мореходовъ. Венгерское ladik и русское лодка, образовавшееся изъ ладыи, какъ уменьшительное имя, должно было появиться у мадыяръ еще на прежней ихъ родинъ, т. е. въ сосъдствъ съ Канской Болгаріей, гдъ они усвоили отъ славянъ первые начатки культуры и восприняли въ свой языкъ множество славянскихъ культурныхъ словъ.

Слово корабль встрвчается въ нашихъ самыхъ старыхъ письменныхъ памятникахъ, въ томъ числв и въ Остромировомъ евангеліи, въ опредвленномъ значеніи большаго палубнаго судна. При переводъ священныхъ книгъ на славянскій языкъ это слово не было взято съ греческаго, такъ какъ тамъ соотвътственно ему всегда стоитъ не харадос, а тлого». Первое изъ этихъ словъ у древнихъ греческихъ авторовъ не встрвчается, а принадлежитъ новогреческому языку. По этому происхожденіе его следуетъ искать не на востокъ, а на западъ. Здёсь мы имъемъ литовское karabli-us. kara-bl-is и латинское corbita, corbis,—грузовое судно, корветта (Плавтъ, Ци-

церонъ*). Сюда же принадлежать испанское cáraba, carabella, итальянское caravella и французское caravelle, — морское судно.

Нельзя сказать, чтобы всё эти слова указывали на скандинавское происхожденіе. Даже и то сомнительно, чтобы корабль происходиль отъ латинскаго corbis, corbita. Скорве можно думать, что это было коренное славянское слово, взятое отъ коробъ, церковнославянское крабій, богемское корба— деревянный ящикъ.—Отсюда же и латышское kârbe— рыбачья лодка. Изъслова коробъ легко могло образоваться слово корабль, какъ изъ древне-славянскаго судъ (со-судъ, по-суда)—ящикъ, вмёстилище, образовалось впослёдствіи судно.

Изъ приведенныхъ лингвистическихъ данныхъ можно заключить, что первое понятіе о кораблѣ появилось либо у балтійскихъ венетовъ, либо у смежныхъ съ ними литовцевъ. Венеты, какъ мы видѣли выше, отличались высокими мореходными качествами (данныя Юлія Цезаря); имѣли большія морскія суда, на которыхъ плавали, между прочимъ, и по Балтійскому морю, гдѣ могли передать мореходное искусство одноплеменнымъ имъ сѣвернымъ славянамъ (впослѣдствіи новгородцамъ). Такая догадка, по моему мнѣнію, ближе къ истинѣ, нежели предположенія норманнской исторической школы о производствѣ нашей мореходной терминологіи съ шведскаго или нѣмецкаго языка.

Защитники порманискихъ началъ въ славянской культуръ, въ числъ доказательствъ нашей мнимой неспособности къ мореплаванію, обыкновенно ссылаются на извъстное свидътельство Константина Багрянороднаго о русскихъ однодеревкахъ (моноксилахъ). Мнъ кажется, этому свидътельству придается слишкомъ много решающаго значенія, или, можеть быть, объясняется оно слишкомъ буквально. Оно не совсёмъ гармонируетъ съ русскими лётописями и съ другими арабскими и византійскими источниками, изъ которыхъ мы видимъ, какіе отважные и побъдоносные набъги дълали руссы и славяне на прибрежные города Чернаго и Каспійскаго моря. Приведень для приміра одинъ относящійся сюда отрывовъ изъ русской літописи: «Въ літо 6551 паки на весну посла великій князь Ярославъ сына своего Володимера на греки, давъ ему воя многи: Варяги, Русь, и воеводство поручи Вышать, Яневу отцю. И поиде Володимеръ на Цартрадъ от ладіяхъ и прошедъ пороги, и пріидоша въ Дунаю; и варяги рекоша: поидемъ въ лодіяхъ по Градъ. И послуша Володимеръ варягъ, и отъ Дуная поиде Володимеръ въ Царь-Граду. Грецы же видъвше, и изыдоша на море, и начаща погружати въ

^{*)} Какъ въ латинскомъ языкъ есть слово carabus, морской ракъ, краббъ (у Плинія), такъ и въ древнегреческомъ было харазов въ смыслъ жука (scarabaeus) и морскаго рака, но эти слова едва-ли могли имъть какое либо отношение къ кораблю, кромъ случайнаго созвучия.



море пелены Христовы съ мощами святыхъ, и Вожіимъ гитвомъ возмутися море и громъ бысть великъ и силенъ, и бысть буря велика, и начаше лодіш разбивати, и разби корабли, и побъгоша варязи воспять; и княжъ корабль Володимеровъ вътръ разби, и одва Иванъ Творимиричъ князя Володимеровы вывръжени быша на брегъ, числомъ 6000, и сташа на брезъ нази, и хотяще поити въ Русь, и не иде съ ними никтоже отъ дружины княжія.... И бысть въсть грекомъ, яко избило море Русь, и посла царь, именемъ Мономахъ, по Руси во слъдъ оляди *) 14; Володимеръ же видъ въи его яко идутъ по нихъ, и воспятився изби оляди греческія, и возвратися на Русь. Вышату же яша (греки) со извръженными на брезъ, и приведоша я ко Царюграду и ослъщима Руси много» **).

Изъ приведеннаго отрывка видно, что въ 1043 г. наши предки, въ числъ свыше 6000 человъкъ, ходили въ ладьяхъ вдоль берега Чернаго моря до Константинополя, не страшась греческаго флота. Только случайно поднявшаяся сильная буря разметала часть ихъ судовъ и помогла грекамъ прогнать непріятелей. Не смотря на постигшее Руссовъ крушеніе, вследствіе котораго большая часть ихъ вынуждены были искать спасенія на берегу, оставшіеся въ ладьяхъ все-таки отразили нападеніе греческаго флота и возвратились невредимо во свояси. Въ числъ русскихъ судовъ были ладии и корабли. Последніе, вероятно, отличались отъ первыхъ размеромъ и устройствомъ. Во всякомъ случав это не могли быть однодеревки въ томъ смысль, вакъ объясняють наши историки извъстія Константина Багрянороднаго. Уже одно то обстоятельство, что на ладьяхъ пришло къ Царьграду боле 6000 человъкъ показываетъ, что такое многочисленное войско, съ оружіемъ и принасами, невозможно перевезти по бурному морю и на такомъ большомъ разстояніи въ долбленыхъ плоскодонныхъ челнокахъ, могущихъ поднимать не болже 2-3 человъкъ.

Положимъ, древніе корабли вообще не отличались большими размѣрами ни у римлянъ, ни у грековъ ***), но все же это были настоящія мореходныя сооруженія. Венеты, какъ мы видѣли выше (по описанію Юлія Цезаря), строили корабли больше римскихъ и отлично приспособляли ихъ къ условіямъ плаванія по бурнымъ сѣвернымъ морямъ. Я не вижу причинъ сомнѣваться, почему бы балтійскіе славяне, какъ непосредственное поколѣніе тѣхъ

^{***)} Греческія хеландій считались сравнительно большими кораблями, употреблявшимися также для перевозки конницы. Они глубоко сиділи въ водів, были длинны и неуклюжи, на подобіе нынішних барокъ средней величины. Далекій отголосокъ имени хеландій остался въ русскомъ языкі въ слові шеланда, въ значеніи річнаго плоскодоннаго судна или порома.



Олядь соотвътствуетъ греческому названію длиннаго морскаго судна Χελάνδίον.
 Нолное собраніе Русскихъ лѣтописей. Спб. 1856, 4°, лѣтопись по Воскресенскому списку,
 7, стр. 331.

же венетовъ, все время жившее у моря и пользовавшееся выгодами приморской страны, не могли передать своего искусства судостроенія одноплеменнымь имъ руссамъ и новгородскимъ славянамъ, чувствовавшимъ въ этомъ настоятельную потребность. Поэтому въ русскихъ словахъ ладья и кораблья охотнъе допускаю понятіе о палубномъ суднъ (въ родъ позднъйшаго струга, или барки), чъмъ о лодкъ-однодеревкъ.

Величина и форма древнихъ русскихъ судовъ безъ соинвнія приявнялись къ ихъ назначенію. Одно дёло рёчное плаваніе, другое дёло-отдаленныя морскія повздки. Рівки съ своей стороны тоже требовали судовъ различной осадки, смотря по глубинъ фарватера. При этомъ необходимо имъть въ виду еще одно важное условіе древняго плаванія, именю переволакиваніе судовъ съ одного рачнаго бассейна въ другой. Въ древней Россін, когда не было еще устроенныхъ сухопутныхъ дорогъ, такихъ междурфиныхъ пунктовъ было очень иного. Они назывались волоками (отсюда Заволочье, гор. Волочекъ, Волоколанскъ и т. п.). Слово волокъ показываетъ, что въ такихъ случаяхъ суда переволакивались по земль, можеть быть при помощи катковъ или подставныхъ колесъ, какъ это дълалось въ болъе позднее время. На это выражение мы обращаемъ внимание потому, что оно можетъ указывать на значительный разміврь судовь; ибо небольшую легкую лодку кізть необходимости волочить по землю, - ее свободно можно нести на рукахъ, какъ это дълають нынъ сибирскіе съверные инородцы съ своими берестяными и выдолбленными изъ дерева легкими лодками*) (обласками). Тъмъ не менъе волоковое судно не могло быть такого же размера, какъ предназначенное для большихъ ръкъ, по той причинъ, что сходящіяся къ волоку вершины притоковъ обыкновенно имъютъ малую глубину и ширину. Но даже и въ этихъ случаяхъ русские едва ли пользовались однодеревками, такъ какъ они по величинъ своей мало пригодны для далекихъ путешествій, когда нужно было переходить съ большой воды на малую и везти съ собой значительный грузъ съестныхъ принасовъ и товаровъ. Размеръ моноксилы естественно ограничивался величиной растущаго въ нашихъ широтахъ дерева и никогда не могъ превышать нынфшияго обыкновеннаго челнока. Понятно, что на такихъ утлыхъ ладьяхъ нельзя было производить морскіе наб'яги на Византію, съ многочисленнымъ войскомъ, или громить прибрежные города Персіи, многократно дёлали руссы какъ славяне. это И

^{*)} Это настоящія моноксили, сділанния изъ одного цільнаго дерева, очень легкія, но крайне неустойчивия на воді. Необходимо большое искусство остяка или самойда, чтобы держать равновісіє на такой лодкі, даже при слабомъ річномъ волненін. Въ нее обыкновенно садятся не боліве 2—3 человікь. Такія же однодеревки иногда употребляють русскіє крестьяне для плаванія по тихимъ водамъ (по озеру или небольшой рікі), когда ніть волненія. Въ Пермской губерніи такая однодеревка называется бать. О морскомъ плаваній на этихъ посудинахъ, конечно, не можеть быть и річн.



всилы, о которыхъ говоритъ Багрянородный, могли служить развъ для перевозовъ черезъ ръки, или для плаванія по ръкамъ, но не по морямъ.

Мы позволили себъ сдълать эту замътку о русскомъ судоходствъ по двумъ причинамъ, связаннымъ съ задачами нашего изследованія. Во первыхъ, какъ уже было сказано въ началъ замътки, съ этимъ вопросомъ связывается объяснение нашихъ древнихъ городищъ, строившихся всегда при ръкъ, или даже при двухъ ръкахъ, и, очевидно, разсчитанныхъ на судоходство. Слъдовательно, если бы въ русской исторіи не оказалось никакихъ данныхъ относительно существованія у насъ болье или менье развитаго судоходнаго діла, то мы не имъли бы тогда основанія связывать эти городища съ нашимъ доисторическимъ прошлымъ. Второю причиною, заставившею насъ остановиться на этомъ вопросъ, послужило распространенное въ исторической литературъ иявніе, будто бы свверные славяне совстив не имтли склонности ни къ рвчному судоходству, ни къ мореходству и не знали этого дъла до тъхъ поръ, пока ихъ не просвътили норманны. Раздъляя такой, по нашему митнію, неосновательный, взглядъ, им должны бы были отказаться отъ мысли связать съ славянскимъ племенемъ наибольшую часть доисторическихъ древностей нынашней европейской Россіи и Сибири, предоставивь это либо другимъ европейскимъ народамъ, либо съвернымъ финнамъ. Но неужели 1000 или 1500 лътъ назадъ финны стояли выше славянъ по судоходству, или нашими съверными ръками въ то время владъли норманны? Ни то, ни другое невъроятно. Потому мы думаемъ, основываясь, между прочимъ, и на этой замъткъ, что выборъ мъстоположенія для древнихъ городищъ скорье можетъ служить однимъ изъ доказательствъ судоходныхъ способностей славянства, чемъ мниное отсутствие такихъ способностей, навязываемое славянству (до появленія норманновъ), -- служить помъхою къ тому, чтобы искать въ постройкъ прирвчныхъ доисторическихъ городовъ славянскую иниціативу.



ГЛАВА ІІІ.

Оракійскія племена.—Геты и Даки и отношенія ихъ къ славянству.—Императоръ Юстиніанъ и византійская культура.—Источники византизма.—Происхожденіе византійскаго архитектурнаго стиля.—Слѣды каменныхъ болгарскихъ городовъ на сѣверномъ Кавказѣ и по Волгѣ. — Формы и размѣры древняго кирпича, какъ матеріалъ для археологическихъ умозаключеній.

. Исторія орако-иллирійскихъ племенъ, не смотря на усердную разработку весьма солидными учеными, до сихъ поръ представляетъ много темнаго. Причина неясности главнымъ образомъ заключается въ томъ, что, разсуждая о древнемъ населеніи Валканскаго полуострова и основываясь на лівтописныхъ названіяхъ действовавшихъ здёсь народностей, часто упускають изъ вниманія ихъ действительный племенной составъ. Слова «оракійскій», или «иллирійскій» сами по себ'я ничего не говорять объ этническомъ состав'я населенія; это не болье какъ географическій терминъ. Для того, чтобы съ нивъ соединялось опредёленное представленіе, необходимо, хотя приблизительно, уяснить себъ: какое племя можно разумъть подъ оракійцами и иллирійцами, гдъ и подъ какимъ именемъ живутъ потомки этого племени въ настоящее время ? Историки весьма склонны разрещать, или правильнее отклонять такіе вопросы довольно обычной гипотезой о вымираніи древнихъ народовъ; но это не есть разр'вшение вопроса. Разсматривая древнюю историю съ этой точки зрвнія, ны лишили бы ее реальной основы. Она не многимъ отличалась бы отъ сказки, или отъ мива, если бы не имълось въ виду разръшить, кого именно нужно разумъть подъ дъйствовавшими народами, напр. вавилонянами, ассиріянами, мидянами, паровми и т. п. Историки нашего времени не ограничиваются описаніемъ царствъ и хода событій. Они стараются по возможности возстановить связь между древнимъ и новымъ міромъ не только въ смысл'в посл'вдовательныхъ культурныхъ теченій, но также и въ живой народной преемственности.

Съ точки зрѣнія натуралиста и антрополога не только человѣческія расы, но и основныя народности отличаются большою долговѣчностью. Трудно даже сказать, изчезло ли хотя бы одно племя съ тѣхъ поръ, какъ помнитъ себя человѣчество. Семиты, иранцы, индусы, эллины. кельты, славяне и гер-

манцы, точно также какъ и прочія племена земнаго шара существують съ незапамятныхъ временъ, непрерывно, вплоть до нашихъ дней. Историческій возрастъ народовъ есть лишь условный терминъ, опредъляющій ихъ историческую роль, но не выражающій нарожденія новыхъ народностей. Племя можетъ дробиться на вътви, перемънять мъсто жительства, мънять свое имя, расцвътать и увядать; отдъльныя его вътви могутъ исчезать совсъмъ, вымирая или ассимилируясь другимъ племенемъ, но цълое племя не можетъ погибнуть. Основывалсь на этомъ общемъ положеніи и примъняя его къ оракійскимъ племенамъ, я нахожу возможнымъ искать народную связь между древнимъ населеніемъ Балканскаго полуострова и нынъ живущими европейскими народностями, тъмъ болье, что исторія оракійцевъ не продставляетъ эпохи слишкомъ отдаленной.

Относительно оракійцевъ необходимо сдёлать еще одно общее замѣчаніе. Всѣ входившія сюда народности несомнѣнно принадлежали къ индо-европейскимъ поколѣніямъ, слѣдовательно онѣ должны были входить въ ту или другую паціональную группу и имѣть въ Европѣ или въ Азіи своихъ соплемениковъ, родственныхъ по языку и національному дѣленію племенъ*). Основныя національныя европейскія группы, какъ извѣстно, весьма немногосложны. Не считая элиновъ и латинцевъ, сюда могутъ быть отнесены только кельты, славяне и германцы (въ частности готы). Къ той или другой изъ этихъ народныхъ группъ должны были принадлежать и оракійцы, если не считать ихъ народомъ выморочнымъ, не оставившимъ послѣ себя ни родства, ни потомства.

Оракійскія племена представляють большой интересь въ исторіи европейскихь народовь. Оть еракійцевь, участниковь троянской войны, латинскіе писатели производили адріатическихъ венетовь и даже часть самихъ римлянь (Тить Ливій **); черезь Оракію же, въроятно, передвигалась когда-то изь Азіи въ Европу значительная доля кельтовь, германцевь и славянь. Послъ паденія Трои нъкоторыя еракійскія племена были ассимилированы греками (напр. македонцы), оть другихъ остались въ настоящее время лишь незначительные обломки, наприм., албанцы, румыны, перемъщавшіеся съ латинцами; но значительнъйшая часть еракійскихъ народностей, передвинувшихся на съверь къ Дунаю и на западъ къ Адріатическому морю, не потеряли своего національнаго характера. Въ числъ этихъ послъднихъ были геты и даки, хорошо извъстные римскимъ писателямъ. По мнънію Шафарика, геты и даки—

^{**)} По словать Плимія, разсказь о троянскомъ происхожденіи венетовь пущень въ ходь Катономъ и Кормеліемъ Непотомъ. Тить Ливій тоже начинаеть свою исторію Рима повъствованіемъ о переселеніи Антенора съ энетами изъ подъ разрушенной Трои въ новое отечество, на Адріатическое побережье. Антенора Римлине считали основателемъ перваго венетскаго города въ Италіи—Патавія. Страбонъ повторяль тъ же общераспространенныя легенды о странствованіяхъ Антенора съ венетами черезъ Оракію въ съверную Италію, но не признаваль ихъ въроятными.



^{*)} См. гл. І. стр. 9 и 10.

одинъ и тотъ же народъ, извъстный только подъ двумя иненами, подъ первымъ—греканъ, подъ вторымъ—римлянамъ. Германскій ученый Гриммъ отождествляетъ гетовъ съ готами и признаетъ въ нихъ германское племя. Польскіе и русскіе историки, изъ послъднихъ въ особенности Чертковъ, доказывали, напротивъ того, что дунайскіе геты были славяне. Гильфердингъ считаетъ и то, и другое ошибочнымъ, признавая въ гетахъ родоначальниковъ румыпъ. Заключенія Гримма и Гильфердинга были основаны главнымъ образомъ на сохранившихся (довольно скудныхъ) остаткахъ гетскаго языка (собственныя имена и пр.). Они оказались противоръчивыми и недостаточно убъдительными. Выводы Черткова основываются на общихъ историческихъ сопоставленіяхъ *). Если ихъ тоже нельзя признать вполнъ достовърными, то все же они имъютъ за себи достаточно логическихъ основаній.

Вотъ вкратив сведенія о гетахъ. По сказанію Геродота, во время похода персидскаго царя Дарія въ Скивію (513 г. до Р. Х.), они жили на южной стороне Дуная, въ нынешней Болгаріи. Въ 422 году до Р. Х. геты, по словамъ Фукидида, жили на томъ же месте, между Дунаемъ и Балканами, и участвовали, вместе съ другими оракійскими народами, въ походе оракійскаго князя Ситалка, владетеля одризовъ, противъ Македоніи. Въ 335 г. до Р. Х. местопребываніе гетовъ распространилось уже на северную сторону Дуная, где съ ними воевалъ Александръ Македонскій (Арріанъ).

По Страбону, земля гетовъ простиралась отъ Гирканскаго лѣса (въ Богеміи) до Днѣстра. По словамъ этого писателя (въ концѣ послѣдняго столѣтія до Р. Х.) геты считались, равно какъ и мизы, еракійцами и говорили на одномъ съ еракійскими племенами языкѣ. Въ другомъ мѣстѣ Страбонъ разсказываетъ, что гетскій народъ раздѣляется на двѣ части: даковъ и гетовъ. Даками называются тѣ, которые живутъ ближе къ Германіи и къ верховьямъ Дуная, а гетами — обитающіе ближе къ Черному морю; но что у тѣхъ и другихъ одинъ языкъ. Овидій, жившій съ 8 до 17 года по Р. Х. въ ссылкѣ въ городѣ Томахъ**) (на южной сторонѣ Дуная, на границѣ

^{**)} Названіе города Томы виветь созвучіе съ словомътьма, или томить. Ему родственны слова Тамань (древняя Тама-тарха или Тмутаракань), а также рр. Темець, Темза и наша сибирская Томь. У гетовъ быль и другой городь, ими котораго звучить по славянски, это Viminacium,—выминакій, можеть быть, указывающій на пункть міновой торговли.



^{*)} Между прочемъ здѣсь можно указать, что въ IX вѣкѣ именемъ Геты (Haetum) назывался городъ въ странѣ Балтійскихъ славянъ, нынѣшній Шлезвить. Это имя упоминается въ описаніи путешествія Wulfstan'a (Langebeck, scriptores rerum danicarum, vol II, 1772). У Адама Бременскаго (въ XI в.) этотъ же городъ, или гавань называется Heidaba, а у другихъ писателей того времени Haithaby или Heythabae. Въ путешествій Вульфстана говорится, что во время плаванія по Балтійскому морю отъ Геты до устья Вислы (Visla) весь правый берегъ назывался землею Weonodland, а за Вислой — Witland. Первое изъ этихъ названій происходить отъ народа венетовъ или вендовь, а второе отъ литовскаго племени витовъ или витинговъ. Географическое имя Настит, существевавшее въ славниской землѣ, можетъ имѣть связь съ названіемъ народа гетовъ.

римскихъ владеній, въ коренной стране гетовъ), оставиль въ своихъ сочиненіяхъ довольно подробное описаніе этого народа. Въ его время по правую сторону Дуная жили геты, подвластные Риму, по левую -- Сарматы. Те и другіе имъли постоянныя сношенія между собой, такъ что Овидій могь изучать ихъ въ подробности при постоянныхъ личныхъ столкновеніяхъ. «Вездъ кругомъ меня, говоритъ онъ, звучитъ оранійская и скиоская ръчь, и мнв кажется, что я могь бы писать гетскими стихами». Въ другомъ мъстъ Овидій выражается: «кажется мив, что я разучился уже по латыни, потому что выучился говорить по гетски и по сарматски. Изъ этихъ выраженій, равно какъ и изъ словъ другихъ римскихъ писателей видно, что скиоскій и сарматскій языкъ быль одинь и тоть же (Геродоть IV, 117 г.). А такъ какъ скиом, имъвшие въ городъ Томахъ постоянныя сношения съ гетами относились въ нимъ не какъ разноязычники, и, по описанію Овидія, имъли съ ними много сходныхъ чертъ, то изъ этого видно, что геты и скиоы были родственнаго поколънія, что оракійскій и сарматскій языки были настолько сходны, что позволяли этимъ двумъ народамъ свободно между собою вэдтвинаться.

Во второй половинъ перваго въка по Р. Х. о гетахъ писали Помпоній Мела, Плиній и Діонъ Хризостомъ. Послъдній писатель прибавляетъ, что шизы, упоминаемые въ Иліадъ, были тотъ же народъ, что современные ему геты. Тоже подтверждаетъ Діонъ Кассій, жившій во второй половинъ втораго въка, замъчая, что гетовъ называютъ также мизами и даками, что они были еракійцы, жившіе по ту и другую сторону Дуная, что даки суть въ нъкоторомъ смыслъ скием.

Изъ приведеннаго краткаго перечня древнихъ писателей, говорившихъ о гетахъ, видно, что, по прямому свидътельству исторіи, этотъ народъ болве чвиъ за 500 летъ до Р. Х. жилъ на берегахъ Дуная, что это потомки твхъ мизовъ, союзниковъ Трои, которыхъ, по сказанію Гомера, привелъ на троянскую войну предводитель Хромій (Иліада, пвс. 2, ст. 358). Стало быть мизы или геты (они же даки) существують на свверв Балканскаго полуострова со времени троянской войны и остаются здёсь непрерывно подъ этимъ именемъ до вторженія готовъ, начавшагося въ концѣ III стольтія. По свидътельству Іорнанда, у готовъ сохранилось преданіе о приходъ ихъ съ съвера, съ острова Скандін (предполагаемая Скандинавія). Въ началъ IV въка они, подъ предводительствомъ Ерманарика напали на славянъ, обитавшихъ на югь Россіи и, покоривъ ихъ, двинулись за Дунай въ предълы римскихъ владъній, отняли у римлянъ Дакію, вторглись въ Мизію, Фракію и Македонію. Господство готовъ было, однако же, непродолжительно. Въ концъ того же въка ихъ вытъснили изъ предъловъ нынъшней Россіи гунны, занявшіе Молдавію, Валахію, Венгрію и Трансильванію.

Временное вторженіе во Оракію готовъ, народа нѣмецкаго племені, и сходство ихъ имени съ гетами дало поводъ Гримму, а за нимъ и многимъ другимъ германскимъ ученымъ, искать между этими двумя народами племенное родство. Такое предположеніе, однако же, не могло быть подтверждено ни данными исторіи, ни слѣдами еракійскаго и готскаго языка. Современная наука пока остановилась на той, въ сущности неудовлетворительной мысли, что еракійскія племена, когда-то составлявшія совершенно особую народность, не похожую ни на славянъ, ни на германцевъ, ни на кельтовъ, послѣ вторженія въ ихъ землю гунновъ и славянъ въ ІV вѣкѣ, растаяли въ массѣ новаго населенія, ассимилировались съ нимъ и такимъ образомъ исчезли съ лица земли, оставивъ послѣ себя небольшіе клочки прежней народности, въ формѣ румынъ и албанцевъ.

Защитники славянской народности гетовъ не признають такого быстраго растворенія ихъ въ чуждой стихіи, а видить въ фактъ исчезновенія ихъ имени — сліяніе ихъ съ общею славянскою семьей. Стало быть, тв же самые геты и дави, посл'в нашествія гунновъ продолжали существовать подъ именемъ нынъшнихъ южныхъ славянъ *). Дальнъйшая всторія, повидимому, подтверждаетъ такое предположение. Въ концъ IV въка имя гетовъ и даковъ исчезаетъ; мъсто ихъ занимаютъ славяне Балканскаго полуострова, начинаюшіе выдвигаться въ Византіи все болье и болье. Они оказываются преобладающими въ войскахъ и во всехъ частяхъ управленія Восточной Римской Имперін. Вліяніе ихъ настолько велико, что въ половинъ V въка славянинъ Опогость, сынъ Униславы, делается начальникомъ всей Ораків и защищаетъ имперію отъ гунновъ. Въ первой половинъ VI въка славяне являются уже на престоль кесарей. Императоръ Юстинъ, пришедшій въ Византію пьшкомъ изъ Ведряны (Wederiana, деревня въ Дарданіи, гдв нынв Кюстендиль и Софія), изъ простыхъ земледівльцевъ дівлается повелителемъ Восточной Имперіи. Достигми почестей, онъ не гнушается своего происхожденія и родства, выписываеть въ себъ жену свою, прозвищемъ Лупкиию, (Лоожжихічт), племянницу Былении и сестру Былении же (Bigleniza, Відкеніса), -- мать внаменитаго Управды (Ουπράυδα), переименованнаго потомъ Юстиніаномъ. Отецъ Управды по домашнему назывался Истокъ, а по еракійски—Sabbatius (Шафарикъ, слав. древн. т. II, кн. 1, стр. 258, перев. Бодянск.). Сдълавшись преемникомъ дяди своего Юстина, Юстиніанъ является знаменитвишить изъ императоровъ восточного Рима. Творя великія дела, какъ воинъ и законодатель, онъ по достоинству ценитъ качества своего роднаго племени, отдавая ему преимущество передъ измельчавшими кровными византійцами. Первый полководець его, Велисирій (по славянски Величарь)

^{*)} У византійскихъ и римскихъ писателей славянскія племена назывались разными частными именами, разборь которыхъ не входить въ задачу нашего изложенія.



быль родонь изъ той же Дарданіи, откуда происходиль и императорскій донь. Конницу Велисарія во время италійскаго похода составляли гунны, славяне и анты. Равнымь образомь въ персидскихъ походахъ конными отрядами начальствовали славяне— Доброгость и Всегордъ; Доброгость быль изъ племени антовъ, жившаго на съверъ отъ Чернаго моря и по Дунаю. Изъ этого же племени быль у Юстиніана приближенный человъкъ, по имени Хвалибудъ, котораго онъ сдълаль воеводою Оракіи*).

Такимъ образомъ, въ VI въкъ на императорскомъ престолъ въ Византіи сидваъ славянинъ, окруженный славянами; византійскія войска состояли изъ весьма большаго числа славянъ и напболье значительные вожди ихъ происходили изъ того же илемени. На Балканскомъ полуостровъ оказалось значительное славинское население, судя по географическимъ названиямъ, очевидно древнее, которое, чвиъ ближе къ Дунаю, твиъ становилось сплошиве и гуще. Прокопій въ описаніи городовъ и крѣпостей, лежащихъ въ Мизіи, Оракіи и Македоніи приводить многія географическія названія, по мижнію Шафарика, «ясно и безъ малейшей словопроизводной натяжки указывающія собой на славянское ихъ происхождение. Между такими названиями встрвчаемъ напр. Milareka, Kawetza (нынъ Ковица), Labutza (нынъ Лабица), Debre (нынъ Дебрь), Dolebin (ныпъ Дулебинъ), Miletis, Berzana, Kleswestita-(нынъ Клештевица), Wratzista (нынъ болгар. Врачишта), Streden и др. «Всв эти названія, продолжаеть Шафарикъ, знающему славянскіе языки съ перваго раза говорять и видомъ, и составомъ своимъ о своемъ славянскомъ происхожденіи, и кои до сихъ поръ еще, большею частью, удержались въ

Подробная исторія Юстиніана, его дѣяній и частной жизни имѣетъ для славянь величайній интересъ. Она могла бы служить прекрасною темою для обширнаго отдѣльнаго сочиненія, весьма полезнаго и поучительнаго, особенно для насъ русскихъ, полнѣе всего вмѣстившихъ политическія и культурныя идеи Юстиніана. У современныхъ ему византійскихъ писателей, особенно у Прокопія и Өеофила, находится много данныхъ для уясненія характера этого великаго человъка, въ связи съ его эпохою. Изъ русскихъ сочиненій по этому вопросу болѣе подробныя данныя собраны въ трудѣ г. Куріанова, напечатанномъ въ Казани въ 1880 году подъ заглавіемъ "Огношеніе между церковною и гражданскою властію въ Византійской имерів". Изъ новыхъ иностранныхъ сочиненій можно указать на Ізашьетта — Histoire de Iustinien. 2 vol. Paris. 1856 г.



^{*)} Юстиніанъ происходиль изъ деревенскихъ крестьянъ. По свидѣтельству его жизнеописателя и учителя, игумена Ософила, онъ пришель въ Византію и началь учиться грамотѣ будучи уже 30 лѣть отъ роду. Многіе изъ историковъ, не желяя видѣть въ Юстиніанѣ славянское происхожденіе, считають его первоначальное имя Управда переводомъ латинскаго слова justinianus; по цѣль такого переименованія или даже прозвища была бы совершенно веноиятна и невѣроягна. Византійское или христіанское имя, Юстиніанъ, ни одинъ біографъ не могь бы замѣнить параллельнымъ варварскимъ, если бы такого имени не существовало раньше. Напротивь того, совершенно естественно предположить, что для человѣка, япляютельность, не удобно было носить деревенское, чуждое византійскому слуху, варварское имя Управды, поэтому замѣна его латинскимь переводомъ вполнѣ понятна. Родственники и ближайшіе сослуживцы Юстиніана тоже носили чисто славянскія имена, отчасти переипаченныя въ латинскомъ или греческомъ произношеніи. Мать Управды Выленицу нѣкоторые писатели превратили даже въ Vigilantia.

твхъ же краяхъ. (Слав. древн. перев. Бодянск. т. II, кн. I, стр. 277). Всв вышеприведенныя славянскія имена сообщаются Прокопіемъ (около 552 г.) и Өеофиломъ (воспитателемъ и біографомъ Юстиніана; умеръ въ 534 г.). Поэтому трудно предполагать, чтобы славянскія географическія имена на Балканскомъ полуостровъ въ первый разъ появились только при жизни этихъ писателей, или не задолго передъ царствованіемъ Юстина и Юстиніана. Очевидно, какъ самая Дарданія, такъ и названія ея рікъ и населенныхъ мізсть носили слізды славянства съ отдаленныхъ времень и что славянское население ея было не случайное и пришлое, а давно осъвшее, исконное. Оттого оно и получило такой въсъ въ государственныхъ дълахъ Византій и оказало существенное вліяніе на складъ византійской культуры, получившей особый восточный оттенокъ со времени Юстиніана. Я иначе не могу уяснить себв этого вопроса, какъ допустивъ коренную, исконную освдлость славянства на Валканскомъ полуостровъ. Поэтому не вижу основанія считать гетовъ и даковъ, о которыхъ исторія знала со времени Геродота, народомъ какого-то неопределеннаго оракійскаго племени, почему-то вдругъ исчезнувшимъ съ лица земли. Народности такъ быстро не исчезаютъ; онъ являются подъ другими собственными именами, которыя также могутъ быть неустойчивы и недолговъчны, но, не смотря на перемъну именъ, народъ продолжаеть жить тысячельтіями, выполняя свою историческую роль въ той или другой формв.

По свидътельству Страбона, греки называли среднюю Дакію Дарданіей, а жителей ея гетами (Getae), а также генетами (Henetae), что соотвътствовало впослъдствіи венетами, венетовъ, какъ мы уже видъли выше, было весьма распространенное, повидимому родовое, дъйствительно народное, тогда какъ остальныя названія были либо мъстныя, географическія, либо чужевемныя, подъ которыми народъ быль извъстенъ грекамъ или римлянамъ. Вслъдствіе такой неопредъленности народныхъ названій, встръчающихся у классическихъ писателей, происходитъ едва преодолимая путаница въ исторіи древнихъ народовъ. Историческіе факты приходится возстановлять косвенными путями, пользуясь географическими намеками, собственными именами и сопоставленіями историческихъ событій.

Всматриваясь въ древнюю исторію Балканскаго полуострова, нельзя не обратить вниманія на слъдующій фактъ. Не смотря на то, что забалканскія земли находились въ такомъ близкомъ разстояніи отъ центра высокообразованнаго греческаго міра, а затъмъ отъ восточнаго центра могучаго Рима (Византіи), инородческое населеніе этихъ странъ въ теченіи многихъ въковъ не могло быть вполнъ эллинизировано. Инородческій элементъ оставался здъсь въ полномъ преобладаніи до самыхъ послъднихъ дней Византійской имперіи. Какъ во врема грече-

свихъ республикъ, такъ и въ эпоху римскаго могущества, греческая и римская колонизація не могла ни вытеснить отсюда, ни поглотить туземнаго инородческаго населенія. Это доказываеть его національную стойкость и племенное единство; иначе разрозненныя, мелкія племена не могли бы удержаться здесь въ продолжени целаго ряда вековъ. Народная стойкость въ данномъ случав можетъ быть объяснена, между прочимъ, твиъ, что древнее населеніе Валканскаго полуострова, во первыхъ, не было разнородно, во вторыхъ не было изолировано отъ своихъ одноплеменниковъ. — Оно черпало свою силу и на съверъ, со стороны Дуная, и на западъ-изъ адріатическихъ и прикарпатскихъ странъ, изстари населенныхъ славянскими народностими. Всякое вторженіе въ эти страны чужихъ народностей, напр. аваравъ, или готовъ, не было продолжительно и прочно, между тъмъ какъ перемъщенія славянскихъ племенъ обыкновенно не встръчали противодъйствія ни со стороны туземнаго населенія, ни со стороны грековъ. Последніе, особенно со времени Юстиніана, даже покровительствовали такимъ переселеніямъ, водворяя задунайскихъ славянъ на свободныя или опустъвнія зеили въ Мизін, Оракіи, Дарданіи и Македоніи. Эти переселенія дали поводъ нынфшнишь славистань и историкамь установить въ наукъ господствующее теперь мивніе, будто славянскій элементъ появился на Балканскомъ полуостровъ только со времени Юстиніановскихъ переселеній. Держась такого взгляда, приходилось игнорировать и славянство гетовъ, и славянское происхождение Юстиніанова дома, и географичесвія славянскія имена въ этихъ странахъ, передаваемыя Прокопіемъ и другими писателями того времени. Подобные факты либо оставлялись въ тени, безъ должнаго историческаго разъясненія, либо объяснялись не въ пользу славянства: географическія названія признавались позднійшими, имена Управды, Истока, Бъгленицы, Величара и т. п. считались переводомъ латинскихъ словъ на варварскій языкъ, въ гетахъ охотне усматривали германское племя, или же считали эту народность не имъющею связи ни съ славянами, ни съ германцами, - какимъ то неопредъленнымъ, пынъ вымершимъ, оракійсвинъ народомъ. Такой скептицизмъ или индефферентизмъ отношеній къ древнему населенію Балканскаго пулуострова понятенъ въ сочиненіяхъ западныхъ историковъ; но тотъ же вопросъ получаетъ совсъмъ другое значеніе, коль скоро онъ им'веть какое либо отношеніе кь исторіи славянской культуры. Для насъ далеко не безразлично, будутъ ли геты и дарданцы признаны неопредъленнымъ оракійскимъ племенемъ, или въ нихъ будутъ усмотрыны слыды славинской національности. Въ первомъ случать имя ихъ представляло бы въ исторіи звукъ пустой, выморочное достояніе, на которое никто не можетъ предъявить наследственныхъ историческихъ правъ. Во второмъ случав съ гетами, дарданцами, съ двяніями императора Юстиніана и со всей византійской культурой будуть связаны основные корни славянской

исторической жизни. Византія явилась бы въ такомъ случав источникомъ нашего просвіщенія не съ ІХ или Х віка, а многими столітіями раньше; она оказалась бы тогда колыбелью славянскаго возрожденія, при посредстві балканскихъ славянъ-старожиловъ, а нотомъ болгаръ, подобно тому какъ западныя государства видятъ свою колыбель на развалинахъ древняго Рима. Для нашей исторіи эти вопросы иміютъ первостепенную важность; поэтому излишній скептицизмъ при разсмотрівній ихъ едва ли полезенъ.

Вопросъ въ данномъ случав сводится къ тому: существовало ли славянское население на Балканскомъ полуостровъ ранъе IV-V въка, а если существовало, то какое вліяніе оно могло им'єть на Византію, и съ своей стороны-- въ какой мъръ оно подчинялось византійской культуръ. Не вдаваясь въ подробное разсмотръніе перваго вопроса, мы не видимъ никакого основанія отвінать на него отрицательно. Все то, что выше было сказано по этому поводу, заставляетъ думать, что среди такъ называемыхъ оракійскихъ племенъ искони существовали славянские элементы, среди которыхъ греческия и римскія колоніи представляли лишь меньшую, хотя и господствующую политически долю. Это давно осъвшее славянство Дарданіи, Македоніи и другихъ оракійскихъ областей никогда не теряло связи съ западными и свверными славянами, потому оно не потеряло своей силы и не легко подчинялось греческой ассимиляціи. Дальнъйшія переселенія славянъ за Дунай и Балканы съ съвера, происходившія при Юстиніанъ, а равно прежде и послъ того, не были новостью, а лишь продолжениемъ стараго процесса, подновленіемъ и умноженіемъ славянщины этихъ странъ. Тоже значеніе имъли впослъдствіи вторженія гунновъ и болгаръ. Эти послъдніе, равно какъ и прочіл съверныя славянскія вътви, извъстныя византійцамъ подъ общимъ именемъ скиновъ или сарматовъ, сравнительно съ Балканскими славянами-старожилами, представлились варварами. Въ исторіи упадка Византіи они играли туже самую роль, какъ готы, франки и манцы по отношенію къ Риму. Они дали первый толчокъ къ разрушенію дряхлівющей Византійской монархіи и представляли потомъ новое славянское население на Балканскомъ полуостровъ, подчинивъ себъ славянъ старожиловъ. Этотъ процессъ насильственныхъ вторженій начался еще съ V въка (гунни). Юстиніану пришлось употреблять большія усилія для защиты имперін отъ свверныхъ варваровъ. Между прочимъ, въ числе другихъ меръ онъ примънилъ систему водворенія задунайскихъ хищниковъ на свободныхъ земляхъ еракійскихъ областей. Историки думають, что эти переселенія дівлались съ цълію пріучить кочевыя племена (антовъ, гунновъ и болгаръ) къ мирной осъдлой жизни и воздъйствовать на нихъ путемъ распространенія христіанства и культурныхъ византійскихъ началъ. Но можно предполагать и другую политическую цель Юстиніана, именно усиленіе въ забалканскихъ краяхъ оскудъвать вслъдствіе предшествовавшихъ, почти безпрерывныхъ, войнъ и опустошеній. Симпатіи Юстиніана къ славянству извъстны и вполив естественны. Лучшіе полководцы и правители его были изъ этого племени, въ византійскихъ и наемныхъ войскахъ тоже преобладали славяне, въ столиць имперіи они играли замьтную роль. Императоръ, очевидно, довъряль своему родному племени, цвнилъ его и потому, естественно, могъ желать, чтобы славянскій народъ не оскудъваль въ его владъніяхъ. Совсьмъ другое значеніе имъли бы эти переселенія въ томъ случав, если бы за Балканами ранве того совсьмъ не было кореннаго славянства, или оно водворилось бы здъсь путемъ насильственнымъ, вопреки желанію византійцевъ. При такихъ условіяхъ искусственное привлеченіе новыхъ переселенцевъ, какъ элемента враждебнаго, было бы вполнъ не разсчетливо и не безопасно. Мудрый императоръ не могь бы допустить такой политической ощибки.

По всёмъ этимъ соображеніямъ позволительно заключить, что въ забалканскихъ краяхъ византійскихъ владёній существовало два славянскихъ
населенія, — одно коренное, древнее, культурно остадосе, съ которымъ греки
издавна сроднились и не враждовали, другое — притекающее извив (съ сввера),
хищное и враждебное, съ которымъ приходилось вести борьбу, или ублаготворять его. Это были гунны, болгары и анты. Въ исторіи византійской
и славянской культуры имъетъ наибольшее значеніе первый слой населенія.
Благодаря въковому мирному сожительству его съ греками, опо гораздо
ранье съверныхъ славянъ усвоило греческія начала государственной жизни
и было болье подготовлено къ воспріятію византійской цивилизаціи. Въ IV
и V въкъ здъсь было уже не мало христіанъ, въ V и VI в. эта славянская среда принимала дъятельное участіе въ политической жизни Византіи
и сама оказывала на эту жизнь замътное вліяніе.

Въ эпоху Юстиніана начинается первая заря славянскаго возрожденія, именно для славянь византійскихъ. Исторія отмъчаеть, что къ этому времени произошель въ восточной римской имперіи полный перевороть: явились другіе ввусы и другія формы въ искусствахъ, въ зодчествъ, внѣшнемъ одъяніи, въ оружіи и украшеніяхъ, во всемъ строт жизни. Древній классическій міръ уступилъ мѣсто, такъ называемымъ, восточнымъ вліяніямъ, совершенно не похожимъ ни на латинскіе, ни на греческіе образцы. Въ общей сложности это новое направленіе культуры получило названіе византизма, въ отличіе отъ эллинскаго и римскаго стиля. Съ этого времени началась новая эпоха всемірной исторіи, расколовшейся на двѣ половины, — западную или романскую и восточную или византійско-славянскую. Та и другая въ лицъ новыхъ историческихъ народовъ пошла по своему особому пути, мало похожему одинъ на другой, и такъ продолжается до сихъ поръ, въ теченіе почти

полуторы тысячи лѣтъ. Западный міръ, усвоившій римскія начала, вультивировалъ у себя въ политическомъ отношеніи феодальный и муниципальный строй, жертвуя общимъ для частнаго, выставляя на первый планъ личные интересы гражданъ; въ религіозномъ отношеніи онъ также пошелъ по стопамъ Рима, мечтая покорить весь мірь путемъ католицизма и объединить всь народности путемъ общаго латинскаго богослужебнаго и культурнаго языка. Восточная или византійская половина новаго міра развилась изъ другихъ началъ и преслъдовала другія цъли. Религіозною основою она положила греческое въроученіе, проповъдуемое на мъстныхъ народныхъ языкахъ, не примъшивая къ нему, чуждыхъ религіи, политическихъ разсчетовъ. Въ Византіи также имъли въ виду стремиться къ образованію «единаго Христова стада съ единымъ пастыремъ во главъ», но достигали этого не общебогослужебнымъ греческимъ языкомъ, а духомъ христіанской религіи. Восточное христіанство росло не на греческой, а на національной почвъ.

Въ политическомъ и гражданскомъ отношении въ основу византійскаго міра было положено единодержавіе и единоначаліе, общее предпочиталось частному, личное приносилось въ жертву государственному и общественному, индивидуальные интересы и личный починъ въ дѣлахъ государственныхъ отходили на второй планъ, поглощаясь общими интересами страны. Эти начала, положенныя въ основу институцій Юстиніана*), могутъ быть признаны коренными славянскими началами. Они, равно какъ и вообще весь византійскій укладъ, цѣликомъ перешли на русскую почву и достигли здѣсь своего полнаго разцвѣта. Россія считается преемницею Византій не потому только, что она приняла отсюда православную вѣру, письменность и просвѣщеніе, но потому, что византійскія стихіи были и остаются для нея родными греко-славянскими народными стихіями, непонятными и недоступными западному міру.

Византійскія государственныя начала една ли можно считать плодомъ грече ской и латинской мудрости, или наслёдствомъ восточно-азіатскаго (персидскаго)

^{*)} Знаменитый кодексъ Юстиніана, играющій такую важную роль въ исторіи права, составлень быль учеными юристами того времени, но по иниціативъ и при непосредственномъ руководствъ императора. Изъ него удалено все, что напоминало такъ называемую политическую свободу римлянь, что возвышало значеніе Сената, муниципальныхъ и областныхъ учрежденій. Отсюда ведеть свое начало абсолютизмъ монархической власти, не имфющій ничего общаго ни съ деспотическими формами древнихъ восточныхъ монархій, ни съ феодальными и конституціонными основами прежняго и нинфшняго правленія. Византійскій абсолютизмъ основанъ на централизаціи законной власти, но не на произволь, какъ въ деспотическихъ монархіяхъ; при немъ прочіе органы управленія имфють совъщательное, или исполнятельное значеніе, а не законодательное. Принципы Юстиніана впослѣдствіи полифе и прочифе всего воплотились въ русскомъ самодержавіи, которое зиждется не на теоретическихъ началахъ политической юрисдакціи, а на коренныхъ свойствахъ народнаго духа и характера. Можно предполагать, что и Юстиніанъ, переработывая римское право согласно своему міроворфнію, руководился тфми же народными славянскими идеями, по которымъ царская власть является идеаломъ правды и силы, символомъ единенія и могущества.



абсолютизма. Они не отвъчають греческому народному характеру, въ которомъ ръзкой чертой проходить черезъ всю исторію Греціи индивидуализмъ и преобладаніе муниципальныхъ правъ. Персидское вліяніе здівсь также не могло имъть мъста, ибо Персія ни въ правственномъ, ни въ политическомъ, ни въ народномъ отношении не могла быть авторитетомъ для великаго Византійскаго Императора. Государственныя начала обыкновенно согласуются съ народнымъ духомъ, имъ онъ держатся, имъ развиваются. Нераздъляемыя народомъ, или несродныя народному духу, они не могутъ быть насильственно привиты въ несоответствующей среде: это было бы деспотическимъ порабощениемъ народа, всегда шаткимъ и пепрочнымъ. Идеалъ абсолютизма, установленнаго Юстиніаномъ, поливе всего выразился въ русской исторіи не потому, чтобы мы приняли его какъ догму вм'яст'я съ греческой вірой, а потому что онъ соотвітствоваль русскому характеру и народнымъ традиціамъ. Тъже начала подчиненія частнаго общему, отреченіе отъ индивидуальнаго въ пользу общества и государства у насъ примъняются не къ одной только державной власти, по проявляются во всъхъ сферахъ жизни. Это -- отличительная русская народная черта, укръпленная не книжнымъ или церковнымъ ученіемъ, а прирожденная нашему племени.

Если смотрёть на византизмъ и на дёянія Юстиніана съ этой точки зрёнія, то можно допустить догадку, что источникомъ новыхъ началь въ восточно-римской имперіи было усиливающееся славянство. Вёянія его созидательнаго духа отразились на духовной и внёшней жизни византійскаго двора, на государственныхъ основахъ правленія, на художественномъ стилё построекъ и на всемъ, чёмъ отличается византизмъ оть Рима и Греціи.

Въ третьемъ выпускъ русскихъ древностей, издаваемыхъ графомъ И. И. Толстымъ и проф. Н. Кондаковымъ*), византійская эпоха по цамятникамъ искусства харахтеризуется слъдующими словами: «въ эпоху Юстиніана римскіе императоры носятъ уже персидскія стемы-короны въ видъ метальическихъ обручей, съ матерчатою шапочкою внутри, осыпанныя жемчугомъ и жемчужными подвъсками, падающими по вискамъ. Домашній головной уборъ мужчинъ разнообразится босточными «тимпанами», камилавками, туфами; у женщинъ—высокими персидскими кокошниками. На шев варвара воина, прежняго наемника, нынъ свободнаго вождя, почетнымъ знакомъ является маніакъ—металлическая гравна, или металлическое оплечье, украшенное камнями и жемчугомъ. Широкія восточныя одежды и короткіе кафтаны подпоясываются драгоцівнымъ поясомъ, который составляетъ видный предметъ въ ряду восточныхъ уборовъ, перенесенныхъ въ Европу. Восточные штаны

^{*)} Русскіе древности въ намятникахъ искусства. Выпускъ третій. Древности временъ переселенія народовъ. С.-Петербургъ, 1890 г., стр. 2—4.



и шаровары появляются на ряду съ кожаннами сапогами—чагами, съ длин-• ными голенищами, или матерчатыми пестро расмитыми.

«Императорамъ Византіи приходилось перенимать богатые уборы головные, пейные и другіе, потому что ихъ давно уже посили варвирскіе царьки. Такъ древивиная металлическая діадема, извістная намъ въ качествів женской короны, принадлежить владу варварского царька, найденному въ Новочеркасскъ. Оружіе варваровъ: ихъ мечи, копья, топоры, пики, шашки перенимались отъ наемниковъ для византійскихъ отрядовъ, вивств съ соответствующими деспъхами – кольчугами, бронями, щитами, а затъмъ все это становилось образцомъ вооруженія. Для многихъ этнографическихъ особенностей древняго восточняго міра наступило время стать типомъ и обычаемъ. Разнообразныя одежды и облаченія персидской знати были самими персами заимствованы отъ различныхъ народностей, входившихъ въ составъ сасанидскаго царства: таковы шишакъ и кольчуга, кафтанъ и чаги. Византійскій кабадъ ведеть свое происхождение черезъ Персію отъ варваровъ закаспійскихъ, а расшитый пестрыми узорами скарамангій быль, повидимому, славяно-болгарскою мъховою одеждою». «Прокопій замъчаетъ (Anecdota p. 32), что византійцы перенимали отъ гунновъ въ эпоху Юстиніана и навидки, и штаны и обувь, усваивая и самыя названія костюмовь и модничая варварскою наружностью. Возбще, нестрыя матеріи, нарчи и всякое шитье продолжають именоваться фригійскимъ или варварскимъ, ибо для константинопольскаго грека всъ эти прикладныя промышленныя художества, процеставния въ азіатскихъ окраинахъ Византійской Имперіи, не составляють собственнаго искусства, какъ ясно определяеть Іолинъ Златоусть, а только варварскую роскошь. Такъ, Антіохійцы его времени носили расшитую обувь, шубы, крытыя золотыми матеріями, парчевыя одежды, золотые пояса; кони ихъ имъли золотыя наборныя узды, а слуги щеголяли золотыми гривнами (маніаками)».

«Въ тѣсномъ смыслѣ всѣ упреки въ роскопи, столь обильные въ проповѣдяхъ IV — V столѣтій, были протестомъ противъ варварскихъ вкусовъ, укоренившихся въ греческомъ обществѣ по образцу нахлынувшихъ въ имперію варваровъ. Классически образованные проповѣдники не понимали смысла богатыхъ личпыхъ и конскихъ уборовъ и справедливо опасались за судьбы самаго христіанства подъ вліяніемъ новыхъ правовъ».

«Дъйствительно, сводя вмъстъ данныя археологіи варварскаго быта Европы въ эпоху переселенія народовъ, мы замъчаемъ, прежде всего, мишурное, пестрое богатство личныхъ украшеній, какого не знаемъ вовсе въ древнемъ германскомъ быту. Цвътныя, расшитыя одежды, оружіе, покрытое драгоцънными камнями или цвътными стеклянными инкрустаціями; большія, особенно длинныя и фигурныя, золотыя и бронзовыя фибулы и броши, браслеты и серги; на всъхъ метадлическихъ уборахъ-камни или эмаль, или цвътныя стекла;

золотой листикъ или позолота покрывають тонкую рёзьбу на бронзё. Это пышное богатство тяжелаго вкуса, расточающее золото на востоке поражаеть въ кладахъ Кавказа, Румыніи и Венгріи (прибавимъ—и въ Сибири), мелчаеть и блёднёеть въ могилахъ франковъ и бургундовъ, англо-саксовъ и вестготовъ въ Испаніи и Африке.

«Варварскія или народныя древности начальнаго средневѣковья южной Европы, отъ предѣловъ Каспійскаго моря до Франціи, Англіи и Испаніи, связываются въ одно цѣлое общинъ стилемъ, господствующимъ съ ІІ столѣтія по VII включительно. Единство этого стиля открывается прежде всего манерою украшать предметы цвѣтными камнями или стеклянными инкрустаціями, покрывать поля геометрическимъ орнаментомъ, раздѣлывать оконечности звѣриными формами; стиль опредѣлялся техникою металлическихъ вещей—рѣзьбою, филигранью и сканью, и самымъ подборомъ предметовъ, ихъ формою и назначеніемъ».

«Мъстомъ средоточія этого стиля служила южная Россія: именно здъсь застаемъ мы болье ранніе, извъстные намъ образцы и здъсь же можемъ мы наблюдать различныя отношенія этого стиля къ искусству античному, восточному и примитивному, собственно варварскому».

Мы позволили себъ сдълать эту довольно пространную выписку изъ сочиненія графа И. И. Толстаго и проф. Кондакова потому, что она въ сжатомъ видъ и мастерски характеризуетъ вившнюю сторону новаго византійскаго вкуса. Изъ этого археологическаго очерка ясно усматривается, что внишия сторона византизма обязана своимъ происхождениемъ, такъ называенымъ, варварамъ, воздъйствовавшимъ на коренное греческое население. Для того, чтобы инородческое вліяніе отразилось такъ глубово на вкусахъ и на всемъ складъ жизни византійцевъ, необходимо не мимолетное соприкосновеніе съ варварами, а постоянное и продолжительное сожительство и сверхъ того нъкоторое нравственное и культурное подчинение имъ. Кровный византійскій императоръ никогда не решился бы, по чувству національной гордости, копировать въ своемъ венценосномъ наряде какого либо варварскаго царька. Равнымъ образомъ придворная знать и византійское общество не облекались бы въ восточныя варварскія одежды потому только, что ненавистные имъ гунны, анты или скиом подають этому примъръ. Очевидно, здёсь нужно предполагать другую, болже органическую и глубокую причину, именно физическое и духовное преобладаніе инородцевъ, живущихъ въ самой византійской имперін*). Значеніе ихъ, именно славянъ, какъ мы видели выше, особенно выразилось въ эпоху Юстиніана. Поэтому вполнъ естественно, что

^{*)} Примітрь этому ми, отчасти, видимъ въ Россіи посліт татарского погрома, при продолжительномъ господствіт татарь, когда бояре стали до нівкоторой степени подражать татарскому одівнію (ермолки, цвітные халаты и пр.). Впрочемъ, татарское влінніе въ этомъ отношеній у насъ обыкновенно преувеличивають, приписыван татарамъ много такихъ предметовь, которые имъ совсімъ не принадлежать, а скоріве заимствованы ими оть насъ.



таже эпоха наиболье всего соотвытствовала блеску восточных нововведеній. Опи охотно усванвались дворомь и народомь потому, что тоть и другой заключали въ себь много славянских элементовь, для которых варварская новизна была далеко не чуждою. Она удовлетворяла національному чувству, особенно послы того, когда явилась при императорскомь дворы и въ высших слояхь общества въ пышныхъ и дорогихъ формахъ византійской обработки.

Византійскій стиль, обычан и моды обыкновенно связывають съ персидскою культурою. Графъ И. И. Толстой и Кондаковъ въ выше цитированномъ сочинении держатся того же мивнія, но объясняють эту связь не непосредственно, а перенесеніемъ персидскихъ вкусовъ во время народныхъ передвиженій. «Вліяніе персидскихъ нравовъ, говорятъ они, и заимствованіе византіею азіатскихъ модъ не можеть быть объясняемо ни сношеніями странъ, вообще радкими и случайными, ни изнаженностью высшаго сословія восточной имперіи. Глубокія причины и неотразимая сила этого вліянія Персіи заключалась въ его народномъ характеръ: это вліяніе съ третьяго въка проникало непрестанно въ южную Европу черезъ посредство варваровъ и вийсти съ ними самими притекало къ греко-римской культури. Въ этихъ словахъ выражается почти таже саная инсль, какая была высказана мною выше, но безъ объясненія-кто были эти притекающіе варвары и какую свявь они имъли съ Персіей. Повидимому авторы склонны думать, что передача шла ближайшимъ путемъ — черезъ Малую Азію; но едва-ли не върнъе искать для нея съверный путь, --- изъ-за Дуная.

Черноземныя степи съвернаго Кавказа, Дона и южной Россіи, какъ извъстно, съ отдаленнъйшихъ временъ были заняты народомъ, носившимъ у грековъ общее название киммерійцевъ, скиновъ или сарматовъ. Боле или менъе обстоятельныя свъдънія объ нихъ сохранились въ сочиненіяхъ греческихъ и римскихъ писателей, начиная съ Геродота и Гиппократа и кончая писателями начала среднихъ въковъ. По историческимъ даннымъ извъстно, что эти народности не представляли собою бродячихъ номадовъ или полудикихъ кочевниковъ, но имъли зачатки своей оригинальной культуры. Южная Россія, какъ мы уже упоминали выше (стр. 24), за нѣсколько столѣтій до Р. Х. питала Грецію и часть южной Европы своимъ скиескимъ хлибомъ; отсюда же вывозились черезъ съверные порты Чернаго моря массы другихъ сырыхъ продуктовъ земледълія, скотоводства, рыболовства и охоты (дорогіе мъха). Русская отпускная торговля, производимая чрезъ Азовское и Черное море, $2-2^{1/2}$ тысячи леть тому назадъ имела почти тоть же характеръ, что и нынъ, съ тою лишь разницей, что она въ то вреия была сосредоточена исключительно въ рукахъ греческихъ колонистовъ, хотя производителями отпускаемыхъ продуктовъ были скиом-пахари и скотоводы. Заграничная

торговля давала грекамъ-колонистамъ и скиеамъ—производителямъ большія выгоды, она же служила проводникомъ въ прибрежную Скиеію греческаго искусства и культурныхъ идей античнаго міра. При такихъ условіяхъ Скиеія въ скоромъ времени получила значеніе богатой, промышленной и культурной страны, хотя греки и называли ея жителей варварами и кочевниками, потому что скием никогда не сливались съ греками, не теряли своей самобытности и не позволяли иностранцамъ проникать вглубь своей страны и знакомиться съ настоящимъ народнымъ бытомъ.

Къ какой національности (по нынфшнему дфленію) принадлежали киммерійцы, скисы и сарматы, это до сихъ поръ остается не вполнъ раскрытымъ. Несомивнно, однако же, что между ними долженъ былъ преобладать славянскій элементь. На это есть много доказательствъ, приводить которыя въ подробности здесь было бы неуместно. Первое историческое свидетельство о славянстве южно-русских скиновъ высказано летописцемъ Несторомъ (и вся си, т. е. перечисленныя въ летописи славянскія племена, — звахуть Великая Скурь), но болъе реальныя, убъдительныя доказательства по этому вопросу дала археологія нашего времени. Между прочинъ сюда относятся изображения наружности и одежды скиновъ и сцены изъ скинской жизни, представленныя на извъстныхъ вазахъ и металлическихъ бляхахъ, найденныхъ въ курганахъ южной Россіи (наприм. чертомлыцкія и кульобскія вазы), а также изображенія сценъ на фрескахъ катакомбы, открытой въ Керчи въ въ 1872 году, и многія другія типичныя скинскія фигуры на статуэткахъ и разныхъ металлическихъ украшеніяхъ. Безъ всякой натяжки можно сказать, всиатриваясь въ эти изображенія, что оригиналомъ ихъ служили не финскія или урало-алтайскія народности, а именно славяне. Такъ думаютъ въ настоящее время большинство русскихъ историковъ, не зараженныхъ неумъреннымъ скептицизмомъ относительно нашего далекаго прошлаго.

Какое національное отношеніе существовало между скисами, сарматами и киммерійцами, этотъ вопросъ также остается темнымъ. Изъ исторіи изв'єстно, что киммерійцы первоначально жили на Таманскомъ полуостровѣ и с'вверномъ Кавказѣ, откуда ихъ вытѣснили скисы, прогнавъ въ Малую Азію. Но и сами скисы, т. е. отдѣльныя части ихъ, неоднократно переходили въ Закавказье и въ малоазіатскія страны, входили въ составъ персидскихъ владѣній и снова возвращались оттуда въ европейскую Скисію, обыкновенно черезъ восточные проходы Кавказа, мимо Каспійскаго моря. Этимъ путемъ сношенія изъ европейской Скисіи съ Закавказьемъ и Персіей были довольно обычны, и продолжались они безпрерывно до среднихъ в'вковъ и позднѣе. Такимъ образомъ объясняется культурная связь Скисіи съ Персіей. Эта связь, повидимому, не ограничивалась торговлею и военными столкновеніями, или заимствованіемъ модъ и восточныхъ идей, но выражалась также народными

переселеніями, преимущественно изъ Азіи въ восточную Европу. Есть свъдънія, что такимъ образомъ передвинулась въ равницы южной Россіи часть народа мидянъ; имя сарматовъ тоже ведеть свое начало изъ персидскихъ странъ*) По Діодору, сарматы были колонією, выведенною скиескими царями изъ Мидіи на Танаисъ (Донъ). Тоже мивніе передаетъ Плиній въ следующихъ выраженіяхъ: «Берега Танаиса, вливающагося двумя устьями, населяють сарматы, которые, какъ говорять, были переселенцы изъ Мидіи; сами они разделяются на многія вётви: во первыхъ савроматы гинекократумены (т. е. подчиненные женщинамъ), мужья амазонокъ, потомъ еварзы, котты» и т. д. **).

Мидяне и сарматы, очевидно имъли между собой какія-то родственныя отношенія. Собственно въ имени мидянъ и въ сохранившихся объ нихъ историческихъ свъдъніяхъ нътъ достаточныхъ указаній, что это былъ за народъ по національности. Въ древнія времена они имъли ближайшія политическія соприкосновенія съ Ассиріей и Персіей, отчасти съ Іудеей (самаряне), и изъ этихъ странъ Азіи мидійскіе колонисты (переселенцы) перенесли въ черноморскую Скивію мпого персидскихь и вавилонскихъ преданій, до сихъ поръ сохранившихся въ памяти русскаго народа (напр. повърья, заклинанія, нъкоторыя черты изъ мивологіи и народной медицины). Ниже мы увидимъ, что изъ Ассиріи и Персіи перешли въ скивію также нъкоторые пріємы строительнаго искусства и орнаментировки, въроятно, при посредствъ тъхъ же мидянъ (сарматовъ***). Всѣ греческіе историки, начиная съ Геро-

^{*)} Имя сарматовь производять оть персидских словь cap—царь, начальникь и мада—женщина (мать), что значить—управляемые женщинами, а въ греческомъ переводъ соотвътствуеть имени зимекократиумены. Названіе сарматовъ нынѣ производять также оть санскр. слова сарма ходъ, движеніе. По этому производству сармать значило бы кочевникъ, или переселенецъ.

^{**)} Plin. natural. hist., lib. VI, c. 7, 1.

^{***)} Нѣкоторые филологи сближають ими Мидянь съ славянскить словомъ мюдь, что означало бы въ отношеніи къ народу прозваніе кузнецовь, или рудокоповъ, добывателей металловъ, а въ отношеніи къ славянскому народу показывало бы, что мы познакомились съ мѣдью черезъ медянъ. Послѣднее изъ этихъ предположеній не соотвѣтствуетъ археологическить даннымъ. Слово мѣдь, хотя и не принадлежитъ къ общеарійскому корню, по въ славянскомъ и германскомъ языкахъ опо очевидно было взято не отъ мидянъ, а скорѣе мидяне имѣли у себя это слово въ томъ же значеніи, и въ этомъ отношеніи примыкали къ общей славяногерманской семьѣ. Въ нѣм. языкѣ Messing означаетъ собственно желтую латунь (отъ слав. мѣдь, какъ Kupfer отъ латинскаго сиртити). На древне-нѣмецкомъ языкѣ зтиба значитъ скованскить можно видѣть въ лат. metallum — металлъ, тѣмъ болѣе, что въ древности это родовое названіе относилось не къ цѣлому ряду исконаемыхъ, а только къ нанболѣе распространенному изъ нихъ—мѣди. По персидски мѣдь тізв; тоже у ныпѣшнихъ сартовъ въ Туркестанѣ. Греческое Хахо́с и латинское сиртит вѣроятно взяты отъ географическихъ мѣстъ привоза, или добычи мѣде, остр. Кипра и Халкидона.

Изъ сарматскихъ или мидійскихъ географическихъ названій, сохранившихся до сихъ поръ въ русской географіи, любопытно имя ръки и горы Самары. Объясненіе этого слова и сопоставленіе его съ еврейскою Самарією, самарянами (мидянами, переселенными въ Палестину (и съ древнимъ бельгійскимъ городомъ Самаробривой (нынѣ городъ Амъенъ) изложено мной въ 50 примѣч. къ каталогу археологическаго музея Томскаго университета. Томскъ 1888 г., стр. 229—234.

дота, признають большое сходство между скинами и сарматами, не только по образу жизни и вевшности, но и по языку. Геродотъ замвчаетъ, что «Сарматы говорять языкомъ скиескимъ, но съ давняго времени искаженнымъ». По Овидію, хорошо знавшему сарматовъ, скиновъ и гетовъ на Дунав, языкъ всёхъ этихъ народностей быль более или менее сходень (вероятно представляя собою наръчія славянскаго языка *). Помповій Мела и Тацить считають сарматовъ народомъ весьма близкимъ къ пареянамъ, по наружности, одеждамъ и вооруженію. Относительно сариатовъ и азіатскихъ скиновъ у большинства классическихъ писателей проводится мысль о политической равноправности женщины, что, повидимому, поражало грековъ какъ явленіе необычное. Отсюда настойчивыя басни объ амазонкахъ, свъдънія о знаменитыхъ и мудрыхъ царицахъ — Семирамидъ, Тамирисъ, у нассагетовъ, Заринъ, у саковъ и т. п. Въ сарматскихъ и скиескихъ гробницахъ южнорусскихъ кургановъ царицы погребались съ тою же пышностью какъ и цари, а женщины вообще пользовались у этихъ народовъ большимъ значеніемъ въ обществъ, чъмъ у грековъ и римлянъ; тоже самое продолжается въ исторіи славянъ и въ средніе въка.

Изъ этихъ краткихъ историческихъ указаній можно вывести заключеніе, что скием и сарматы въ племенномъ отношеніи были родственны между собой. Первые во время Геродота, въроятно, составляли съверную вътвь славянскихъ илеменъ, вторые— юговосточную, переплетенную съ народностями, входившими нъкогда въ составъ персидской, а можетъ быть отчасти и ассирійской монархіи. Такимъ образомъ можно объяснить культурное родство съверныхъ и восточныхъ славянъ съ древними персами: это выражается съ одной стороны близостью звуковыхъ формъ, ръченій и состава зендскаго языка съ славянскимъ, съ другой стороны древнъйшимъ распространеніемъ персидскихъ идей, вкусовъ и культурныхъ образцовъ въ съверовосточную Скиеію, а впослъдствіи, преемственно, и въ Россію.

Сарматы, образовавшіе извѣстное въ исторіи Босфорское царство, въ послѣднихъ столѣтіяхъ до Р. Х. и въ первыхъ столѣтіяхъ нашей эры, повидимому, уже не представляли различія со скисами. Судя по предметамъ и изображеніямъ, найденнымъ въ курганныхъ могилахъ и катакомбахъ южной Россіи, они показываютъ одинъ и тотъ же народный типъ: тотъ же стиль въ своихъ украшеніяхъ, въ оружіи и въ издѣліяхъ искусства, тѣ же погребальные обычаи. Изъ этого можно заключить, что культура персидскихъ выходцевъ была родственна скисской культуръ и что сарматы въ скоромъ



^{*)} Во время ссылки Овидія въ г. Томы (съ 8 по 17 г. по Р. Х.) сарматы жили на сѣверной сторонъ Дуная, а геты на южной.

времени слились со скиевми въ одну нераздѣльную народность *). Имя сарматовъ римскіе писатели стали употреблять вмѣсто имени скиеовъ, или безразлично одно вмѣсто другаго. Вся нынѣшняя Европейская Россія называлась Sarmatia, Балтійское море носило имя oceanus Sarmaticus. Вся сѣверная и западная Европа раздѣлялась по населяющимъ ее племенамъ на Сарматію, Германію и Галлію, что соовѣтствовало, какъ и нынѣ, тремъ основнымъ народностямъ — славянской, германской и романской. Остальныя, частныя подраздѣленія имѣли уже второстепенное значеніе, по географическимъ, или по политическимъ (родовымъ) группамъ тѣхъ же народностей.

Принимая, такимъ образомъ, въ имени скиоовъ и сарматовъ, если не исключительно, то въ преобладающемъ большинствъ славянское начало, мы имъемъ основаніе считать археологическіе памятники скиоо-сарматской эпохи за памятники славянской жизни. Изучая ихъ въ частностяхъ, мы найдемъ здъсь тъ элементы, которые послужили основаніемъ для новой, такъ называемой, византійской культуры. Не изъ Персіи непосредственно пришли они, а зародились на скиоской и сарматской почвъ, въ широкихъ южно-русскихъ и зауральскихъ степяхъ, потомъ возрастали и совершенствовались подъ вліячіемъ съ одной стороны художественнаго вкуса и техническаго искусства греческихъ черноморскихъ колоній, съ другой стороны отъ народныхъ соприкосновеній съ цвътущею Персіею. Къ началу среднихъ въковъ, достаточно уже выработанный сарматскій стиль распространился на Балканскій полуостровъ и охватилъ Византію, въ связи съ умноженіемъ и возвышеніемъ тамъ славянскаго духа.

Чтобы пояснить нашу мысль, мы должны были бы подробно разобрать здась важнайше памятники, характеризующе скиео-сарматскую культуру и сопоставить ихъ съ отличительными чертами византійскаго стиля. Эта задача можеть быть выполнена только въ дальнайшихъ, сцеціально археологическихъ главахъ настоящаго сочиненія; теперь же я коснусь ея въ общемъ очеркъ.

По византійскому вопросу скиюо-сарматскія древности представляють собою матеріаль довольно ограниченный. Онъ сосредоточивается почти исключительно въ могильныхъ (курганныхъ) находкахъ, и притомъ относится только до металлическихъ предметовъ и глиняныхъ статуетокъ, по которымъ можно воспроизвести болѣе или менѣе характерные типы скиюскихъ нарядовъ и украшеній. Большое значеніе имѣли бы также монеты съ изображеніемъ

^{*)} Не этимъ ли смешеніемъ скиновь и сарматовъ объясняется двойственный типъ русскаго народа. Белокурые, круглолицые и голубоглазые северяне (новгородскій и западный типъ), более сходные съ северными германцами и западными финнами, могли принадлежать къ скиноскому поколенію, а черноволосые, длинноголовые, съ черными или варими глазами южане даютъ поводъ искать происхожденіе этого типа въ более жаркихъ странахъ Персіи и Малой Азіи. Таже двойственность заметна у западнихъ и южныхъ славянъ: чехи по преимуществу блондины, сербы и болгары—брюнеты.



Восфорскихъ царей, но они чеканились по образцу греческихъ и римскихъ монетъ, потому, кромъ надписи, не представляютъ ничего характернаго. Тъмъ не менъе, и по этому, хотя и обильному, по однообразному матеріалу, можно составить себъ достаточно ясное представленіе о скино-сарматскомътипъ. Начнемъ съ личныхъ украшеній.

- 1) Шейная гривна въ формъ обруча (византійскій маніакъ) между скиескими древностями встрѣчается чрезвычайно часто. Ее мы находимъ, какъ общераспространенное, обычное украшеніе во всѣхъ курганныхъ областяхъ, начиная съ Семирѣчья и Западной Сибири (въ Тобольской и Томской губерніяхъ), затѣмъ въ Пермскомъ, Вятскомъ и Оренбургскомъ краѣ, въ Донскихъ и Черноморскихъ краяхъ, однимъ словомъ во всей Россіи, гдѣ только встрѣчаются курганныя могилы. Большею частію эти обручи бронзовые, но въ Вятскомъ, Пермскомъ и Болгарскомъ (Камскомъ) краяхъ не рѣдко встрѣчаются также серебряные, довольно массивные. На каменныхъ бабахъ Семирѣчья, Семипанатинской, Донской и Черноморскихъ областей многія изваянія также представлены съ этими шейными обручами. По русскимъ лѣтописямъ гривны употреблялись въ старой Россіи очень долгое время, очевидно, какъ наслѣдіе древнѣйшихъ временъ.
- 2) Тоже самое можно сказать о серьгахъ, браслетахъ, кольцахъ, ожерельяхъ, фибулахъ и дорогихъ поясахъ съ металлическимъ наборомъ. Въ восточныхъ зауральскихъ областяхъ эти пестрыя разнообразныя украшенія большею частію встрвчаются бронзовыя, но общій типъ ихъ одинаковъ съ скиескими черноморскими. Последнія отличаются более роскошною и изящною отделкою, благодаря участію греческихъ мастеровъ, и болье дорогимъ матеріаломъ (золото, серебро и драгоцънные камни), но стремление къ той же роскоши и пестроть замъчается и въ сибирскихъ находкахъ. Мужскія серыги (не ръдко только для одного уха) обыкновенно имъютъ форму большаго круглаго кольца съ утонченными не спаянными концами, въ родъ шейнаго обруча въ маломъ размъръ, женскія же серьги отличаются длинными, широкими или спиральными подвъсками и массивностью. Обычай носить круглую мужскую серьгу въ одномъ ухъ существовалъ и въ древней Руси. Такъ изображается Великій князь Святославъ въ описаніи Льва Діакона: «въ одномъ ухъ его висъла золотая серьга, украшенная карбункуломъ, а по объимъ сторонамъ двумя жемчужи-нами» (Чертковъ. «Описаніе войны В. К. Святослава противъ болгаръ и грековъ», стр. 91). Въ музев Томскаго университета мы имвемъ нвсколько мужскихъ серегъ съ крупными бусами внизу большаго кольца. Бронзовые браслеты, находиные въ курганахъ, носились на запясть в на плечъ, потому они встръчаются двухъ размъровъ. Форма ихъ либо спиральная, либо круглая, не ръдко съ звъриными головками на концахъ. Ожерелья были любимымъ женскимъ украшеніемъ. Чаще всего они состояли изъ бусъ, нанизанныхъ на нитку или

проволоку, къ которымъ иногда привъшивались различный металлическій привъски. Вусы въ великорусскихъ и въ сибирскихъ курганахъ встръчаются въ большомъ количествъ, разной величины, цвъта и состава, чаще всего синяго и голубаго цвъта и стеклянныя золоченыя или мастиковыя, покрытыя красками и узорами. Женскіе головные уборы тоже отличались большою сложностью и пестротой. На одной изъ бронзовыхъ пластинокъ, находящихся въ музеъ Томскаго университета (№ 696), на головъ женщины показано нъчто въ родъ короны изъ бляхъ и завитковъ, а отъ висковъ, полукругомъ къ подбородку опускается цъпь или ожерелье. Ниже подбородка, на шеъ, ожерелье опускается въ четыре ряда. Кольца и перстни тоже встръчаются довольно часто. Пояса съ пряжками и металлическимъ фигурнымъ наборомъ носились повсемъстно какъ въ нынъшней Европейской Россіи, такъ и въ Сибири. Наборъ обыкновенно дълался весьма нарядный, часто съ изображеніемъ разныхъ животныхъ (звъриный орнаментъ). Таковы же были бляхи у застежекъ (фибулы).

- 3) Конская сбруя украшалась такимъ же красивымъ металлическимъ наборомъ, особенно уздечки. Сибирскіе всадники вздили въ стременахъ и, повидимому, имъли съдла. Мъдныя и бронзовыя стремена встръчаются въ числъ археологическихъ находокъ, а съдла на глинянныхъ фигуркахъ.
- 4) Кольчуги, заимствованныя византійцами, точно также раньше существовали не у однихъ персовъ. Ихъ не одинъ разъ находили въ курганныхъ могилахъ южной и центральной Россіи, вивств со щитами и шлемами. Эпоха, къ которой можно было отнести эти находки, по обстановкъ погребенія, соотв'єтствуєть времени не поздніве VI VII візка по Р. Х. Изобрівтеніе кольчужнаго панцыря ведеть свее начало съ глубокой древности, можеть быть изъ Индін, или изъ Ассиріи. Римлянамъ онъ тоже быль извъстенъ съ давнихъ поръ (за $4^{1/2}$ в. до P. X. Полибій), но у нихъ этотъ доспъхъ не получилъ широкаго распространенія. Онъ вошелъ въ общее употребленіе только въ средніе въка, и преимущественно въ Византіи. Мода на кольчугу могла прійти сюда, съ одинаковой віроятностью, какъ изъ Персіи, такъ и отъ задунайскихъ славянъ. По изложеннымъ выше соображениямъ, послъднее предположение намъ кажется даже болбе вброятнымъ. Если въ древивищихъ скинскихъ могилахъ не оказывается этого доспъха, то въ началъ среднихъ въковъ кольчуга у славянъ несомивино уже существовала. На изображенияхъ транновой колонны конница сарматовъ представлена въ кольчугахъ и шлемахъ. Въ битвт подъ Доростоломъ въ 971 г. Великій князь Святославъ былъ въ кольчугъ, которая, по сказанію Льва Діакона, спасла его отъ удара Анемаса, твлохранителя Цимискія. Въ извъстномъ разсказъ Нестора о Кіевскомъ воеводъ Притичъ, подарившемъ печенъжскому князю броню, щитъ и мечъ, подъ бронею можно также подразумъвать кольчужный панцырь, несомнънно

уже существовавшій въ Россіи въ X вѣкѣ. Въ послѣдующія времена русской исторіи кольчуга была у насъ постоянной принадлежностью воинскаго доспѣха, и пришла она къ напъ не изъ Византіи, а гораздо ранѣе, изъ передпей Азіи, можетъ быть дѣйствительно изъ Персіи, при посредствѣ сарматовъ.

Нельзя не сожалъть, что русская исторія сохранила нашь слишкомъ мало воспоминаній о древнихъ формахъ одеждъ, доспъховъ и украшеній. Все что шы знаемъ изъ этой области, относится, за исключеніемъ немногихъ отрывочныхъ фактовъ, не къ древнему великокняжескому быту, а ко временамъ болъе позднимъ (XVI – XVII в.). Но и въ сохранившихся данныхъ нельзя не усмотръть ближайшаго сходства виъшнихъ формъ русской жизни съ византійскими формами. Та же нышная роскошь въ мужскихъ и женскихъ нарядахъ, та же любовь къ золоту, цвътнымъ каменьямъ и жемчугу, та же цвътная, расшитая верхняя одежда съ дорогими наборными поясами, тъ же тяжелыя украшенія конской сбруи, съ кистями и бляхами. Въ царскихъ одеждахъ и регаліяхъ сходство съ византійскими образцами объясняется прявымъ подражаніемъ византійскимъ императорамъ, но едва-ли такое объясненіе прим'внимо къ формамъ обыденной русской жизни, въ особенности въ отношении къ боярскимъ костюмамъ и женскимъ нарядамъ. Здъсь пестроту одъянія многіе стараются объяснить татарскими вкусами, но это предположеніе можно считать по меньшей мар'в преувеличеннымъ. Древняя допетровская Русь была болве самобытна и консервативна, чемъ въ нынешнія времена. Она не увлекалась модами, не только взятыми отъ враговъ, но и отъ друзей, а была върна своинъ преданіянь, своимъ народнымъ привычкамъ. По этому замъчаемое сходство нашей жизни съ византійскою вившностью естествениве всего искать въ общихъ началахъ (источникахъ) нашей и византійской культуры. Я представляю себ' процессь этого взаимодійствія въ такой приблизительно формъ: основы византизма, какъ сырой матеріалъ, въками сформировавшійся на скино-сарматской почвъ, были перепесены въ восточную римскую имперію при посредствів усилившагося тамъ славянства,были культивированы здесь при помощи классического искусства и высокой цивилизаціи греко латинскаго міра и въ этомъ духовне-оплодотворенномъ видъ снова возвратились къ намъ виъстъ съ христіанскими и книжными идении греческаго закона. Въ этой формъ византійская культура притекла къ намъ какъ иноземный продуктъ, выработанный изъ нашего собственнаго сырья и потому для насъ болъе близкій и дорогой. Онъ отвъчаетъ русскимъ народнымъ вкусамъ и склонностямъ и потому такъ легко привился у насъ и далъ плодъ, — не искусственно аклиматизированный, а произростающій на привычной родной почвъ, послъ благородной прививки.

Выдающеюся особенностью византійских в нововведеній, характеризующих в новое направленіе искусства, считается своеобразный архитектурный стиль

построекъ, преимущественно церковныхъ, появившихся съ V—VI въка, главнымъ образомъ въ царствованіе императора Юстиніана.

Первымъ храмомъ, построеннымъ въ новомъ (византійскомъ) стилв считаютъ церковь св. апостоловъ, сооруженную Константиномъ Великимъ въ 329 году, но потомъ заново перестроенную Юстиніаномъ въ 556 году *). Прокопій, современникъ Юстиніана, описывая эту новую постройку, замівчаеть: «сооруженіе это такъ воздушно, что не върится въ его прочность, хотя въ дъйствительности оно очень прочно». Это зам'вчаніе прямо показываеть, что типь Юстиніановой постройки быль для византійцевь новостью. Дъйствительно, римлянамъ и грекамъ, не привыкшимъ къ такимъ зданіямъ, могло показаться, что высокіе купола, утвержденные на аркахъ, не могутъ представлять достаточной устойчивости. Церковь эта была пятиглавая, въ планв имвла форму креста, въ центръ пересъченія его вътвей (по срединъ церкви) подъ главнымъ куполомъ былъ помъщенъ алтарь. Тъмъ же императоромъ Юстиніаномъ быль построень знаменитый храмь св. Софін или премудрости Божіей. Здёсь византійскій стиль выраженъ въ самомъ блестящемъ развитіи. Строили его архитекторы Артемій Тральскій и Исидоръ Милетскій, но по народному преданію они были только исполнителями повеліній самаго императора, которому видініємъ свыше были указаны всів формы зданія и средства для его постройки. Во этомъ преданіи, можеть быть, сказывается настоящій славянскій источникъ мотивовъ новаго архитектурнаго стиля. Действительно, самъ императоръ былъ почти неотлучно при работахъ, лично награждалъ болъе прилежныхъ рабочихъ и руководилъ всъми постройками. Постройка св. Софіи началась въ 532 г. и окончена въ 537. Третьимъ знаменитымъ сооруженіемъ императора Юстиніана была церковь св. Виталія, въ Равеннъ. Она была построена въ память св. Виталія, патрона этого города, послѣ изгнанія готовъ изъ Италіи (около 547 г.). Форма ся плана восьмиугольная, съ пилонами, на которыхъ перекинуты полукруглыя арки. По образцу этой церкви быль построень въ VIII въкъ Карломъ Великимъ Ахенскій соборъ. Основа его архитектурнаго стиля византійская. Сюда же можно отнести церковь св. Марка въ Венеціи (въ концъ Х въка). Въ Германіи и Франціи, восточные принципы, положенные въ основу византійскаго стиля, вскоръ были переработаны, сообразно съ національнымъ вкусомъ, въ особый готическій стиль **). Одна Россія осталась візрна византійскому искусстку; оно ближе и понятиве для ея народнаго сердца, какъ родное наследство по прямой линіи, созданное славянскимъ народнымъ духомъ и возвеличенное геніемъ византійскаго императора славянина.

^{**)} Первый готичеккій храмъ быль выстроень въ Парижь, во ими св. Діонисія, въ 1137—1144 г. Rieger, Slovnik naukny. Прага 1863 г. стр. 465.



^{*)} Гагаринъ. Происхождение пятиглавныхъ церквей. Спб. 1881 г.

Происхожденіе византійскаго архитектурнаго стиля, точно также какъ и прочихъ элементовъ византизма, принято приписывать Персіи. По этому вопросу было уже мною замѣчено выше, что Персія сама по себѣ, по своимъ политическимъ и народнымъ отношеніямъ, едва-ли могла служить для Византій образцомъ новыхъ идей и вкусовъ. Тѣмъ болѣе это можно сказать по отношенію къ новой архитектурѣ византійскихъ церквей. Отдѣльные элементы персидскаго зодчества, напр. сводъ, стрѣльчатыя арки, примѣненіе къ постройкамъ квадратнаго обожженаго кирпича, даже самые архитектурные типы зданій, съ очень отдаленныхъ временъ были распространены не только по всей передней и центральной Азіи, но проникали также на Кавказъ и на Волгу, гдѣ персидскіе строительные принципы были усвоены раньше, чѣмъ въ Византіи.

Своеобразное искусство постройки глинянныхъ и кирпичныхъ зданій ведеть свое начало изъ Ассиріи и Вавилона. Отсюда оно перешло въ Персію и въ Кавказскія страны, а можетъ быть и далве на свверъ, до предвловъ Камской Болгаріи. Персія, какъ преемница Ассиріи, усовершенствовала этотъ строительный стиль, придала ему своеобразныя архитектурныя формы, которыя воспроизводились потомъ и въ нашихъ съверныхъ странахъ еще до начала среднихъ въковъ. На съверновъ Кавказъ и по восточному берегу Чернаго моря во времена Страбона существовали каменные города, при постройкъ которыхъ несомнънно должно было примъняться персидское строительное искусство, такъ какъ эти страны въ предмествовавшее время находились подъ культурнымъ воздъйствиемъ Персіи. Съ распространениемъ христіянства на Кавказ'в т'в же самые, давно привычные, архитектурные типы должны были отразиться на постройкъ мъстныхъ церквей. Слъдовательно, здъсь, а не въ самой Персіи, естественнъе всего искать зарожденіе, такъ называемаго, византійскаго церковнаго зодчества, что повидимому подтверждается какъ исторіей распространенія христіанства на Кавказъ, такъ и сохранившимися иногочисленными панятниками храмовь на восточномъ берегу Чернаго моря, относимыхъ по древности въ первымъ въкамъ христіанства и носящихъ на себъ признаки настоящаго византійскаго стиля*). Кавказскій берегь Чернаго моря считается однимъ изъ первыхъ по времени ивстъ, куда распространилось и гдъ процвътало христіанство. Сохранилось преданіе, что апостоль Симонь Канонитскій въ Абхазіи погибъ мученическою смертію. Здісь же проповідываль христіанство первозванный Андрей, съ именемъ вотораго связывается распространение апостольской проповъди у Черноморскихъ скиновъ, по Дивпру и даже до областей свиернаго Новгорода (Нес-

^{*)} Dubois de Montpéreux. Voyage autour du Caucase. Parie, 1839. Тоте I, р. 223 и ствд. Изъ русскихъ авторовъ писали о грузинскихъ и абхазскихъ церковныхъ древностяхъ Броссе, Гриммъ, кн. Гагаринъ, Іосселіани, Бакрадзе, Кондаковъ, Нарышкинъ.



торъ). Іоаннъ Златоустъ быль сосланъ въ Абхазію и умеръ въ этой, невогда пвътущей и усъянной христіанскими храмами, странъ *). Такинъ образовъ святыни Иберіи и Абхавіи, воспріявшихъ христівнство изъ первыхъ источниковъ, не только не могли быть забыты византійскими императорами-христівнами, но могли внушить имъ благоговъйное желаніе воспроизвести при последующихъ церковныхъ постройкахъ те внешнія формы, которыми отличались древнейшие храмы кавказскаго побережья. Объ императоры Юстиніаны извъстно, что онъ ревностно заботился о процвътаніи христіанства въ этихъ странахъ и строилъ здъсь новыя церкви, именно въ томъ стиль, который потомъ получилъ название византийского. Исторія не имфетъ прямыхъ доказательствъ, былъ ли этотъ стиль перенесенъ изъ Константинополя на Кавказъ, или, наоборотъ, образцы его взяты съ древивищихъ кавказскихъ церквей. Этотъ вопросъ могутъ решить впоследствии только детальныя археологическія изслідованія; но историческая логика позволяеть предугадывать его решеніе въ пользу Кавказа. За это говорять: 1) ближайшая связь кавказскаго христіанства съ его первоисточниками, 2) родственныя племенныя отношенія жителей севернаго Кавкава съ дунайскими и балканскими славянами въ первые въка христіанства, воздъйствовавшими, какъ мы говорили выше, на распространение новыхъ византійскихъ вкусовъ*), 3) отсутствие въ самой Византіи непосредственных влассических источниковь, изъ воторыхъ могъ бы возникнуть новый строительно-церковный стиль. Этотъ последній во всякомъ случав признается не греческимъ, а заимствованнымъ изъ Азім; но подражание въ постройкъ храмовъ естественнъе было взять изъ христіанской и до ніжкоторой степени родственной страны, чімь изъ Персіи, которая не была связана съ Византіей никакими духовными отношеніями.

Древнъйшимъ изъ уцълъвшихъ христіанскихъ памятниковъ Кавказа считается знаменитый храмъ Абхазіи, Бидшвинту, въ Пицундъ. Его относять ко времени Юстиніана (550 г.). Вотъ какъ описываетъ его Дюбуа-де-Монтпере, посътившій эти мъста въ тридцатыхъ годахъ текущаго стольтія. «Мнъ уже прежде приходилось слышать объ этой замъчательной постройкъ, но

^{*)} На мъстъ заточенія Іоанна Златоуста и мученической кончины апостола Симона льтъ 15 тому назадъ основанъ Новый Авонъ. При этомъ реставрированы сохранившіеся адъсь нъвоторые древитише храмы, освященные во имя Успенія Божіей Матери, Іоанна Златоуста и апостола Симона (Газ. "Новое Время" 1889 г. 29 сентября, статья Молчанова).

^{**)} Извѣстно, что въ это время, до появленія Хозаръ, весь сѣверный Кавказъ занимали Болгары, переселившіеся потомъ за Дунай. На Кавказѣ у нихъ былъ городъ Семендеръ, нмя когораго перенесено было на нынѣшнюю Семендрію (Семедрово) блязъ Бѣлграда. Кромѣ Болгаръ, здѣсь же у сѣверо-восточнаго берега Чернаго моря жили Анты, славянское племя. Какія отношенія имѣли Болгары къ древностямъ Абхазіи и Сванетін, это уяснить трудно, но можно предполагать, что архитектурный стиль построекъ, какъ проистекающій изъ одного и того же первоначальнаго (персидскаго) источника, могь имѣть у тѣхъ и другихъ общія чергы, какъ это проявляется и на уцѣлѣвшихъ зданіяхъ древнихъ Камскихъ Болгаръ, о которыхъ будетъ сказано ниже.

дъйствительность превзопла мои ожиданія: благородный и смълый стиль среди одичавшей въ настоящее время Абхавіи возбуждаеть невольное удивленіе. Соборъ этотъ, выстроенный изъ кирпича, съ трехъ сторонъ имъетъ три высокихъ фронтона.... Но что особенно поражаетъ и придаетъ этой церкви наиболье живописный видь, это своеобразная смысь матеріаловь, примъненныхъ къ ея постройкъ. Нижняя часть храма на ивсколько футовъ оть земли выстроена изъ тесаннаго камия, а далее до прыши стены покрыты какъ бы широкими лентами, илущими кругомъ всей церкви. Эти полосы состоять изъ чередующихся рядовъ краснаго кирпича и кубическихъ камней съроватаго известняка. Внутренность храма соотвътствуетъ его наружному величію. На четырекъ громадныхъ аркакъ, изъ коикъ каждая около тридцати футовъ въ пролетв и возвышается отъ земли около шестидесяти футовъ, величественно покоится куполъ, высотою до 36 футовъ. Въ немъ 8 оконъ, каждое 14 футовъ высоты. Длина всего храма, со включеніемъ ствиъ,—118 футовъ, ш. рина—68, высота—102 фута. Онъ не имъетъ никакихъ особенныхъ архитектурныхъ орнаментовъ ни снаружи, ни внутри: вся красота его заключается въ величинъ и прекрасныхъ пропорціяхъ. Штукатуркою покрыты только куполъ и хоры, остальныя ствны прямо кирпичныя, или изъ тесанаго камня, смотря по рядамъ. Въ планв церковь раздвляется на четыре части, образующія форму греческаго креста. Восточную часть занимаеть алтарь, западную притворъ, а боковыя короткія вѣтви креста предназначены для боковыхъ дверей. Притворъ занимаетъ всю ширину церкви и соелиняется съ среднимъ нефомъ и подхорными пространствами тремя большими дверями. Отсюда идеть кирпичная лъстница, ведущая на галлерею, расположенную на сводахъ по боковымъ сторонамъ церкви. Передняя часть алтарной ствны снаружи имбеть три полукруглыхъ выступа, соотвътствующіе тремъ придъламъ церкви».

Постройки древней христіанской эпохи встрічаются на Кавказі во многихь другихь містахь. Подробное перечисленіе ихь въ данномъ случай не представляется необходимымъ, тімъ болье, что всі оні по архитектурному стилю весьма сходны между собой. Отличительнымъ признакомъ ихъ зодчества служать: 1) приміненіе къ постройкамъ квадратнаго обожженнаго кирпича; 2) прямоугольная форма плана съ выдающимися на алтарной стінт тремя полукружіями и пристройками для боковыхъ дверей (боковые порталы) по средині боковыхъ стінъ, придающими плану церкви форму креста; 3) массивные пилоны съ арками большаго пролета, на которыхъ покоятся барабанъ и центральный куполъ; 4) разділеніе церкви на три нефа, изъ коихъ средній, подъ центральнымъ куполомъ, значительно шире боковыхъ; 5) разділеніе боковыхъ нефовъ, арками и сводами, на два яруса, съ лістницею на верхнюю галлерею изнутри притвора церкви; 6) восьмигранная

форма барабана съ узвими и длинными окнами, по одному въ каждой грани;
7) пирамидальная многогранная форма купола. Всё эти признаки повторяются въ архитектуръ византійскихъ (авинскихъ и пелопонезскихъ) и древнерусскихъ церквей. Поэтому заключаютъ, что грузинскіе, абхазскіе и сванетскіе храмы выстроены по образцу византійскихъ.

Нельзя не сознаться, что древности Кавказа, въ томъ числъ и христіанскіе храмы, по настоящее время изслъдованы весьма поверхностно. Ученый міръ въ первый разъ ознакомился съ ними только въ 1839 году послъ изданія вышеупомянутаго путешествія Дюбуа. Но это было не настоящее изслъдованіе, а лишь внъшнее описаніе древностей, осмотрънныхъ любознательнымъ туристомъ. Тоже самое можно сказать и о послъдующихъ писателяхъ по отношенію въ фактической сторонъ изслъдуемаго вопроса. Для полноты научныхъ данныхъ, которыя должны лежать въ основъ историческихъ умозаключеній, необходимо было бы изучить не однъ только внѣшнія формы храмовъ, но и способы ихъ постройки, мѣру и обработку строительныхъ матеріаловъ, а равно и заключающіеся въ окружающемъ культурномъ слоѣ археологическіе предметы (путемъ систематическихъ раскоповъ), могущіе выяснить хронологическую сторону вопроса и дъйствительное отношеніе грузинской архитектуры къ византійской. Тогда, можетъ быть, дъло могло бы представиться совсъмъ съ другой стороны.

Извъстный цънитель русской старины Віолле-ле-Дюкъ, анализируя элементы византійскаго строительнаго искусства, приходить къ тому заключенію, что оно имъеть общіе источники съ искусствомъ славянскимъ. «Съ перваго взгляда, прибавляетъ авторъ, это можетъ показаться парадоксомъ; но изслъдованіе намятниковъ не должно оставлять въ этомъ никакого сомивнія. И эти источники кроются въ срединъ азіатскаго материка»*). Такое заключеніе французскаго писателя доказываеть его глубокую проницательность. По однимъ внъшнимъ формамъ и отрывочнымъ элементамъ онъ видитъ, что славянская культура не есть исключительно плодъ духовнаго воздъйствія со стороны Византіи, но что она родная сестра этой послъдней, происходящая отъ одной матери. Ознакомившись подробнъе съ эпохами развитія той и другой, можно было бы сдълать еще болъе ръшительный выводъ, именно, что византизмъ получилъ свою полную окраску только при пробудившемся самосознаніи славянства, что элементы византійскаго искусства въ сущности суть элементы славянскіе.

Противъ высказанной нами мысли, естественно, явится слъдующее возражение: имъли ли сами восточные славяне тотъ культурный запасъ національныхъ мотивовъ и полезныхъ изобрътеній, которыми они могли бы подълиться съ такою образованною страною, какъ восточная Римская имперія? Слъдуя

^{*)} Віолле-ле-Дюкъ, "Русское искусство, его памятники и составные элементы". Переводъ Султанова. Москва 1879 г. стр. 31

установившемуся мижнію, привыкли думать, что древняя Скиоія представляла варварскую страну, населенную кочевыми народностями, не имъвшими исторических в запасовъ цивилизованной жизни. Опинбочность такого мижнія едвали нуждается въ подробныхъ доказательствахъ. Археологическія изслідованія показывають, что не только болгарское царство (на Камъ и Волгъ), имъвшее болве близкія сношенія съ образованными странами востока, но и все остальное пространство нынашней Европейской Россіи, можно сказать, усвяно памятниками, подтверждающими более или менее развитую культурную жизнь. А своеобразный складъ славянской жизни, славянскихъ вкусовъ, привычекъ и преданій, имфющихъ такъ мало общаго съ западною Европою, развъ не указываеть на богатое наследство отъ древнейшихъ временъ, выработанное славянскимъ геніемъ и свято сохраняемое до сего времени. Что касаетси до вещественныхъ панятниковъ древняго славянскаго искусства и зодчества, то и они постепенно начинають открываться, по мёрё того, какъ ученые изследователи, отбросивъ искусственно привитый намъ предразсудовъ пренебреженія въ своему прошлому, стали смотреть па этоть вопрось съ некоторынь довъріемъ.

Чтобы им'еть некоторое право говорить о скиескомъ, или доисторическомъ болгарскомъ и славянскомъ зодчествъ, необходимо доказать, что оно дъйствительно существовало въ древнъйшую скиоскую эпоху. Поэтому ны должны указать хотя бы на следы каменных построекъ въ этихъ странахъ. Древнъйшія изъ нихъ найдены на Таманскомъ полуостровъ. Въ отчеть Императорскаго археологическаго Общества за 1859 г. (стр. XIII) упоминается, что "въ Фанагоріи были открыты въ двухъ ивстахъ остатки кирпичныхъ ствиъ, болве четырехъ аршинъ толщины". Въ извъстномъ трудъ К. К. Герца *) описывается курганъ, около озера Цукура, въ которомъ находилась гробница, выложенная изъ сырцоваго кирпича. По найденнымъ здёсь вещамъ, соответствующимъ находкамъ въ скинскихъ гробницахъ на Дивиръ, эту могилу относятъ къ скиеской эпохъ. На съверномъ берегу того же озера, на мъстъ, гдъ нынъ расположена Стеблевская станица, находятся обширныя развалины древняго города. Павель Сумароковъ находиль здёсь обломки старыхъ кирпичей и кувшиновъ **). Далве, на югозападномъ берегу Таманскаго залива, вблизи станціи Сфиной, находится громадное городище со иножествомъ замвчательныхъ земляныхъ кургановъ. Въ 1711 г., по описанію путешественника Лемотре, здісь еще существовали развалины каменныхъ зданій, по, по словамъ этого автора, онв съ каждымъ днемъ уничтожались, потому что жители гор. Тамани и Темрюка разбирали находящійся здівсь строительный матеріаль для своихъ построекъ Другой фран-

^{*) «}Древности», Т. II, вып. 3. Москва 1870 г., стран. 250 и слъд. **) «Досуги крымскаго судъи», 1 II, стр. 144.

цузскій путешественникъ Дюбуа (1832—1834 г.), при описавіи того же изста, замівчаеть, что городище занимають пространство на протяженім версты, и здесь еще можно распознать следы стень, преимущественно кирпичных, окружавшихъ городъ. *) К. К. Герцъ, изследовавшій то же самое мъсто въ 1859 г., не нашелъ уже слъдовъ города, но онъ опредъляетъ площадь городища, по прямой линіи отъ моря, въ длину 1150 саженъ. Разръзъ этого культурнаго слоя отчетливо видънъ на отвъсномъ обвалъ морскаго берега, откуда, по словамъ К. К. Герца, "торчали обломки известковыхъ плитъ и колоннъ, кирпичи, черепни разбитыхъ сосудовъ и кости". При раскопкахъ этого городища въ 1859 году, въ числъ разнообразныхъ предметовъ и обломковъ греческихъ колоннъ, найденъ былъ уголъ зданія, ствны котораго были сложены изъ *обоженениего*, или земляного (сырцоваго?) кирпича. "Видно, замвчаетъ г. Герцъ, что разрушение нъсколько разъ проносилось надъ этипъ ивстомъ и одно покольніе совидало себъ жилища изъ памятниковъ другаго, ему предшествовавшаго" (Стр. 275). При твхъ же раскопкахъ 1859 г. здёсь найдено было 25 грубыхъ глиняныхъ амфоръ и пять большихъ глиняныхъ бочекъ. Эти послъднія имъютъ шаровидную форму, безъ ручекъ, и узкое (острое) коническое дно. Величина ихъ отъ двухъ аршинъ до сажени и болъе. Помъщенный въ сочиненіи Герца рисунокъ одного изъ этихъ сосудовъ (стр. 276) совершенно сходенъ съ рисунками такихъ же сосудовъ, найденныхъ Шлиманномъ въ Тров. Здесь же не излишне повторить, что подобные сосуды съ коническимъ неустойчивымъ дномъ часто встрвчаются между находками Камской Болгарів.

Въ 1853 году К. Р. Бъгичевъ производилъ изслъдование другаго подобнаго же городища, между хуторами Семеняки и Воровика. Проръзая слой до пяти саженъ глубины, онъ все-таки не достигъ материка: такъ глубовъ мусоръ, накопленный въками. Въ обръзъ видно было нъсколько фундаментовъ бывшихъ здъсь зданій, которые шли въ разныхъ направленіяхъ и на разныхъ высотахъ; нижніе слои состояли изъ дикихъ камней, верхніе изъ обоженныхъ кирпичей. Далье же, къ концу пятой сажени, встрытались слои черепицъ и амфорныхъ черепковъ, перемышанныхъ съ золою и углями. «Весь этотъ хаосъ бывшихъ здъсь въ древности построекъ и пятисаженная высота насыпи положительно доказываютъ, — замъчаетъ г. Герцъ, что на этомъ мъстъ существовалъ какой то большой городъ, который нъсколько разъ подвергался конечному разрушенію и снова строился на развалинахъ прежняго. Такого рода насыпи могутъ образоваться только въ теченіе тысячельтій». (Стр. 281). При раскопкъ одного изъ близълежащихъ кургановъ въ 1859 г. въ головахъ саркофага, между прочимъ, была найдена мужская

^{*)} Dubois de Montpéreux, Voyage etc. t. V, crp. 65.



манка, изъ верблюжьей шерсти, сшитая изъ нѣсколькихъ кусковъ. По формѣ своей она походитъ совершенно на тѣ, въ которыхъ изображены скием на знаменитомъ золотомъ сосудѣ, открытомъ въ Куль-Обо и хранящемся нынѣ въ Императорскомъ Эрмитажѣ. Это — колпакъ, къ которому сзади пришитъ широкій лоскуть изъ той же ткани верблюжьей шерсти для прикрытія шеи. Въ шапкѣ найдены остатки волосъ покойника, чернаго цвѣта. Эта находка, равно какъ и другіе предметы, напр. бронзовыя стремена, показываютъ, что въ курганныхъ могилахъ погребены были не греческіе колонисты, а туземные обыватели — скием.

Въ археологическихъ изследованіяхъ на Таманскомъ полуострове, къ сожалинію, ни въ одномъ случай не указывается ни на размиры найденнаго тамъ кирцича, ни даже на его форму. Это обстоятельство лишаетъ насъ возножности сделать необходимыя сравненія и определить, какого типа быль этотъ виршичъ: соответствовалъ ли онъ болгарской (волжской), древне-греческой, или римской формъ, или, можетъ быть, имълъ своеобразный мъстный типъ? По этимъ признакамъ можно было бы угадать, принадлежали ли разрушенные города греческимъ колоніямъ, или возникли они въ цвътущее время Босфорскаго царства, подъ вліяніемъ латинской культуры, или, наконецъ, кириичное зодчество проникло сюда изъ Персіи, вместе съ сарматами. Одно едва-ли можетъ подлежать сомивнію, что тамапскія кирпичныя постройки принадлежать къ древнейшимъ памятникамъ этого рода въ Россін, что нівкоторыя изъ нихъ одновременны съ находящимися здівсь скинскими курганами, указывающими, по характеру найденныхъ въ нихъ предметовъ, на эпоху до Р. Х. Такимъ образомъ можно констатировать фактъ, что скиом имъли города, а каменыя зданія они строили изъ кирпича, который имъ былъ извъстенъ очень давно. Они могли узнать его изъ прямыхъ источниковъ, если не непосредственно изъ Ассиріи, или изъ Трои, то, по крайней міръ, отъ персовъ, или мидянъ, съ коими киммерійцы имъли прямыя сношенія. Сомнительно, что бы кирпичныя постройки этой эпохи были греческаго изделія, потому что у самихъ грековъ того времени обожженный кирпичъ употреблялся ръдко, а можетъ быть и совствиъ не былъ въ употреблении.

По сосъдству съ Таманскимъ полуостровомъ, по другую сторону р. Кубани, найдены во многихъ мъстахъ развалины древнихъ каменныхъ построекъ.
Почти всъ онъ представляютъ собою христіанскіе храмы, слъдовательно, относятся ко времени послъ Р. Х. Архитектура этихъ построекъ имъетъ большое сходство съ русскими постройками, что наводитъ на мысль о связи привычныхъ мотивовъ русскаго церковнаго зодчества съ древнимъ сванетскимъ.
При описаніи этихъ памятниковъ мы будемъ руководствоваться отчетомъ гг.
Нарышкиныхъ, совершившихъ археологическое путешествіе на Кавказъ (въ
Сванетію) въ 1867 году. На 42 стр. этого отчета сказано:

«При впаденіи річки Каравенть въ Кубань, я осмотрівль містность, которая особенно поразила меня тімь, что отъ впаденія річки Кубыши въ Кубань до самаго подножія близь лежащих горь вся плоскость покрыта слідами многочисленных зданій всяваго вида, между которыми ясно виднівются линіи улиць и обросшіе зеленью фундаменты капитальных стівнь довольно больших зданій. Візроятно на этомъ місті было значительное поселеніе или городъ... Вся эта містность носить названіе Каравенть. Къ полудню я довхаль до небольшой різчки Шани. На лізвомъ берегу ея, близь впаденія въ Кубань, на скаліз почти неприступной, находится старинная христіанская церковь, описанная г. Фирковичемъ въ 1849 г. Своды церкви выведены мізь обожженнаго кирпича, отличающагося отъ теперешняго своею формою: онъ шире и длиннізе, хотя тоньше тізхъ, которые теперь дізлають въ Россім».

По приложенному плану и рисунку этой церкви (табл. II) видно, что она была построена въ такъ называемомъ византійскомъ стилѣ, весьма часто повторяющемся въ древнихъ русскихъ церквахъ. Передняя алтарная стѣна состоитъ изъ трехъ полукружныхъ выступовъ (три придѣла). Барабанъ надъ центральнымъ куполомъ имѣетъ восьмигранную форму, съ узкимъ окномъ въ каждой грани; онъ возведенъ на четырехъ толстыхъ пилонахъ; такіе же два пилона отдѣляютъ алтарную часть отъ остальнаго храма. Стѣны церкви, повидимому сложены изъ тесаннаго камня, а своды изъ кирпича, но о способѣ кладки, а равно и о точныхъ размѣрахъ кирпича не приведено никакихъ указаній. Не въ далекомъ разстолніи отъ Шонійской церкви, за рѣкою Тибердою, на утесѣ горы находится другая церковь точно такой же конструкціи, но нѣсколько меньшихъ размѣровъ. Своды ея также сложены изъ кирпича; на внутренней штукатуркѣ сохранились остатки византійской живописи (Стр. 46, табл. X).

Далъе, на правомъ берегу р. Зеленчука находятся три церкви, въ разстояніи одна отъ другой приблизительно на полверсты. «Стъны ихъ сложены изъ грубо отесанныхъ камней, въ перемежку съ плитами, и связаны цементомъ, а всъ своды выведены изъ обожженнаго кирпича (Стр. 57 табл. III, IV, V и VI). Архитектурный типъ ихъ точно такой же, какъ и у предыдущихъ, т. е. съ тремя полукруглыми алтарными придълами, съ восьмиграннымъ барабаномъ, возведеннымъ на пилонахъ, съ длинными и узкими окнами. Послъднія три церкви расположены въ долинъ ръки Зеленчука, расширяющейся въ этомъ мъстъ до трехъ верстъ. Начинал отъ второй церкви, вверхъ по ръкъ до крутой балки, отъ которой долина снова обращается въ тъснину, все пространство усъяно слъдами многочисленныхъ зданій разнаго вида и размъровъ. Въ разныхъ мъстахъ ясно видно начертаніе бывшихъ туть улицъ и переулковъ и развалившихся круглыхъ башенъ и укъръпленій». Очевидно, здъсь былъ какой-то городъ.

Какому народу и времени принадлежать эти постройки, остается вопросомъ не рѣшеннымъ. Несомнѣнно одно, что здѣсь жили христіане. Время постройки этихъ загадочныхъ церквей и городовъ могли-бы разъяснить только тщательныя археологическія изслѣдованія Закубанья, которыхъ по настоящее время мы не имѣемъ. Между тѣмъ изысканія подобнаго рода могли бы въ значительной мѣрѣ освѣтить исторію русскаго зодчества, которое, повидимому, имѣетъ непосредственную связь съ типами сванетскихъ и грузинскихъ церквей. Едва-ли это архитектурное сходство можетъ быть объяснено однимъ только общимъ для Россіи и Кавказа религіознымъ источникомъ—Византією, ибо между кавказскими и русскими храмами замѣчается больше близости, чѣмъ тѣхъ и другихъ съ византійскими. Поэтому невольно является мысль, что нѣкоторые мотивы ихъ выработались подъ вліяніемъ не одного только византійскаго искусства, но и при участіи мѣстныхъ народныхъ элементовъ.

Кром'в Таманскаго полуострова и Кубанской области, следы древнихъ каменныхъ городовъ находятся также и на восточной сторонъ съвернаго Кавказа, особенно по р. Кумъ. Далъе на съверовостокъ тъ-же слъды въ большихъ разиврахъ оказываются при устьяхъ Волги и во многихъ ивстахъ по берегамъ этой ръки, вплоть до ръки Камы. *) Равнымъ образомъ не мало развалинъ городовъ съ каменными постройками сохранилось въ предълахъ древней Великой Болгаріи. Не считая столицы Болгаръ «Великаго города», гдв несколько старыхъ зданій уцелело до сихъ поръ, не дале какъ въ концъ прошлаго столътія существовали и другіе подобные пункты. Такъ, напр., по словамъ Рычкова **) въ его время въ Билярскъ, еще стоялъ «преогромный каменный столбъ, построенный изъ краснаго кирпича, сившаннаго съ дикимъ камнемъ» (Стр. 13). Болгарскія городища съ каменными руинами замівчательны тівмъ, что всів они укрівилены, по древнему скиескому типу, двойнымъ или тройнымъ полукруглымъ валомъ, а древности, находимыя въ городищахъ, прямо подтверждаютъ, что города эти существовали раньше татарской эпохи. Было бы еще возможно допустить, что татары, покоривъ эти страны, занимали потомъ старыя укрвпленныя места и строили на нихъ кирпичныя зданія; но и это едва-ли можетъ относиться

^{**) «}Дневныя записки путешествія капитана Рычкова 1769—1770 года». Спб. 1770 года.



^{*)} Описаніе развалинъ значительнаго числа каменныхъ городовъ, существовавшихъ по берегамъ Волги было опубликовано въ разныхъ археологическихъ изданіяхъ, въ томъ числив въ «Извъстіяхъ Общ. арх., ист. и этн. при. Каз. унив». и въ трудахъ IV археологическаго съвзда въ Казани. Въ 1888 году въ №№ 182 и 189 «Московскихъ Въдомостей» помъщено свъдъніе о вновь открытомъ большомъ городъ на правомъ берегу Волги, близъ посада Дубовии. Каменныя постройки, изящно отдъланная домашняя утварь, мраморъ и водопроводъ свидътельствуютъ, что этотъ городъ былъ богатъ и принадлежалъ осъдлому народу, стоявшему на значительной высотъ культуры» Взятые отсюда квадратные кирпичи имъли 5 верш. (22 сант.) длины и ширины (№ 189, 10 іюля 1888 г.)

ко многимъ случаямъ. Число городищъ съ каменными руинами такъ велико, чтэ пришлось-бы тогда приписать татарамъ такую-же искони оседлую и промышленную жизнь, какую имъла въ то время коренная Русь. Нужно еще при этомъ замѣтить, что нѣкоторыя изъ городищъ съ слѣдами каменныхъ построекъ находятся слишкомъ далеко за чертою татарска го водворенія. Таковы напр., упоминаемыя Рычковыма городища Чердынскаго и Соликанскаго края. Кирпичи найдены были имъ въ Губинскомъ городищѣ (въ 25 верстахъ отъ Чердыни). Оно было окружено тремя рядами валовъ и рвовъ, а внутри его найдены плитные камии и кирпичи. «Знаки градскаго строенія, прибавляетъ Рычковъ. были версты на четыре, гдв еще и нынв находятъ серебряныя, медныя, а иногда и золотыя вещи» (Стр. 126). Къ этому-же разряду следуетъ отнести городище по р. Обве (около села Рождественскаго), также окруженное валами. Внутри его, по словамъ Рычкова, видно было «множество дикаго камня, кирпича и муравленыхъ илитъ, воторые видимо составляли какое нибудь каменное зданіе. За 50 льть до Рычкова, среди валовъ этого укрвпленія, по разсказанъ стариковъ, существовали еще ворота, сооруженныя изъ дикаго камия. Въ городищъ находять много бронзовыхь и мъдныхь вещей, такъ называемой, чудской культуры (Стр. 75).

Въ числъ упомянутыхъ выше развалинъ древнихъ городовъ на восточной сторонъ съвернаго Кавказа, дольше всего сохранялись остатки города Маджары *) или Можары на р. Кумъ. Эти руины весьма любопытны въ томъ отношеніи, что онъ сохраняли архитектурную форму нъкоторыхъ зданій почти до конца прошлаго стольтія, были посъщаемы и описываемы многими учеными путешественниками **), а въ началь 18 въка съ нихъ были сняты подробные планы и рисунки, воспроизведенные потомъ по архивнымъ оригиналамъ Академіи Наукъ въ изданіи академиковъ Бера и Гельмерсена: «Веіträge zur Kenntniss des russischen Reiches und der angränzenden Län-

^{**)} O Marmapart nucasu: Гмелинг, Reise durch Russland. Bd. IV, p. 17—22. Паллассъ Reise in die südlichen Statthalterschaften, Bd. 1, p. 277. Гюлденштедтъ. Reise durch Russland und im Caucasischen Gebirge, Bd, II, p. 27 Klaproth, voyage au mont Caucase et en Georgie I, p. 142—186. Müller, Sammlung Russ. Geschichte IV, p. 7—147.



^{*)} Такъ называли этотъ городъ въ XIII стольтін арабскіе писатели. Въ русскихъ льтописяхъ и актахъ это имя пишется различно: чаще всего Можары, иногда Моржары или Мочьжары. Русская форма Можары—едва-ли не древнье арабской и татарской (Маджары), такъ какъ городъ основанъ былъ не татарами, а равно и арабскіе писатели передавали уже готовое имя съ свойственнымъ имъ произношеніемъ. Въ спискахъ населенныхъ мьстъ Казанской губерніи (гдв была древняя Болгарія) значится четыре селенія: Можарка, Можарки, Можаровъ и Можары. Въ другихъ губерніяхъ подобныхъ именъ не встрачается, за исключеніемъ, можетъ быть, гор. Можайска, по звукамъ ньсколько напоминающаго Можары. Въ западно-славянскихъ земляхъ есть городъ Могачъ, у Мадьяръ, и Могучъ у Чеховъ, латин. Модиніим, ньм. Маінг (Географ. словарь Головацкаго, Вильно 1884 г.). Не скрывается ли въ этихъ западныхъ именахъ корень для имени Можары и Можайска, отъ глагола мочь, мощи, могу, соотвътственно греч. µє́тос и лат. тадпиз великій, могучій.

der Asiens (Petersburg 1841. Viertes Bändchen, p. 55-96). По описанію Гмелина (1772 г.) въ его время руины Маджаръ представляли три группы, расположенныя на берегу р. Кумы, которыя онъ называетъ верхними, средними и нижними Маджарами. Средніе были самыми значительными по разм'врамъ. Они находились при устью рючки Буйволы, впадающей въ Ку-му, занимая пространство около пяти версть въ длину и ширину, сплошь покрытое слъдами каменныхъ строеній. По периферіи этого пространства, при посъщении Гиелина, существовало еще свыше 20 каменныхъ зданій, не потерившихъ своей формы. Они были выстроены изъ кирпича на известковомъ растворъ. Фундаменты очень прочные, тоже изъ кирпича или буга. Кирпичъ имълъ такъ называемую татарскую форму (квадратный), иногда покрывался глазурью. Зданія почти всё со сводами и стрельчатыми окнами. Форма ихъ либо круглая (столиы), либо шести или восьмиугольная, ръже четырехугольная. Вышина ихъ отъ 4 до 9 саженъ, иногда съ особымъ подземнымъ этажемъ, тоже подъ сводами. Высокія и большія зданія, кромѣ свода, заканчивались пирамидальнымъ куполомъ. Въ этотъ куполъ вела потайная винтовая узкая лъстница, не болъе 15" пирины, выложенная въ боковой стіні. Куполь освіщался узкими окнообразными просвітами. Окна главнаго внутренняго поміщенія тоже ділались длинныя и узкія. Входная дверь большею частію одна и довольно низкая.

Судя по описанію уцілівнихъ зданій, правда довольно краткому и поверхностному, но въ особенности по приложеннымъ къ стать академика Бера планамъ и рисункамъ, нельзя не видіть, что постройки города Можаръ носятъ на себі частію персидскій, частію византійскій характеръ (форма кирпича, своды, куполы, стрільчатыя арки на окнахъ и дверяхъ) По этимъ основнымъ признакамъ оні имінотъ ніжоторое сходство съ закубанскими и сванетскими христіанскими храмами, но еще боліве съ древними постройками Камскихъ Болгаръ, о которой мы будемъ говорить подробніве въ одной изъ слідующихъ главъ. Поэтому, независимо отъ вопроса, какому народу могъ принадлежать этотъ разрушенный городъ, архитектурный стиль его построекъ во всякомъ случат долженъ указывать, что въ странахъ сівернаго Кавказа персидскіе строительные пріемы господствовали съ давнихъ поръ, усвоенные тімъ народомъ, который въ древности населяль эти міста и имінь здісь цвітущіе города.

О происхожденіи города *Маджары* были высказываемы разныя догадки. Изв'ястный русскій историкъ *Татищевъ*, изсл'ядовавшій эти руины въ въ 1735 году, будучи въ это время Астраханскимъ губернаторомъ, приписывалъ построеніе Можаръ скиевамъ. *Гмелинъ* высказывалъ то же предположеніе. Основываясь на томъ, что кругомъ города находится много кургановъ, онъ зам'ячаетъ, что древними жителями зд'ясь были не татары. Мад-

жары онъ называетъ «прекраснымъ скиескимъ городомъ» (eine prächtige scythische Stadt). Клипроть и Френь, основываясь на монетахъ, найденныхъ въ городищъ, и на арабскихъ писателяхъ, считаютъ Маджары татарскийъ городомъ. Найденныя монеты и историческія свидетельства арабовъ относятся къ XII-XIV столътіямъ, когда городъ несомнънно находился во владъніи хановъ Золотой Орды. *) Въ это время о немъ упоминають и русскія лътописи послучаю убіенія въ ордъ Великаго Князя Михаила Ярославича въ 1318 г. Тъло убитаго князя было отправлено въ г. Маджары (по лътописи Моджъгары), гдъ въ то время была русская православная церковь и жило много русскихъ купцовъ **). Въ XIII-XIV въкъ Маджары, также какъ и Камскіе Болгары, были во власти татаръ, но изъ этого ни чуть не слвдуетъ, что основали и строили его татары. Имъ болъе было свойственно разрушать города, а не созидать ихъ вновь. Овладъвая богатыми городами, татары обыкновенно опустошали ихъ, но не препятствовали ихъ дальнвишему существованію, если это не противорючило ихъ выгодамъ и разсчетамъ. Населеніе такихъ городовъ въ большинствъ было не татарское, а прежнее туземное, или пришлое торговое. Не чувствуя привычки къ осъдлой жизни, татары XIII— XIV в. предпочитали домамъ подвижныя палатки. Съ принятіемъ мусульманства, арабы и турки стали пріучать ихъ къ нікоторой осіндлости, и прежде всего стали строить мечети, школы и бани въ тъхъ городахъ и населенныхъ, преимущественно торговыхъ, пунктахъ, которыми они владели. Такимъ образомъ татарскія, или правильнъе арабскія постройки могли появиться въ Маджарахъ едва ли раньше конца XIII въка, слъдовательно, въ то время, когда городъ уже клонился къ упадку и былъ близокъ къ запуствнію ***).

Принимая во вниманіе обширное пространство, занимаемое городомъ и множество рушнъ отъ бывшихъ здёсь каменныхъ строеній, необходимо предполагать, что онъ существоваль не одно или два столётія. Когда онъ возникъ первоначально и какимъ народомъ былъ основанъ, объ этомъ не сохранилось никакихъ извёстій. Къ такимъ вопросамъ можно подходить только гадательно. При этомъ можно имёть въ виду слёдующіе факты:

^{***)} Въ началѣ XV въка городъ уже не существовалъ; отъ него оставались только однъ рунни, сохранявшіяся до конца прошлаго стольтія. Нынѣ отъ Маджаръ не осталось почти никакого слъда.



^{*)} Основываясь на имени Маджарь, некоторые историки, въ томъ числе и Карамзинъ думали, что этоть городь быль основань Мадьярами или нынешними венгерцами. Это предположение ныне признается неосновательнымъ; ему противоречить исторія Мадьярь, жившихъ до переселенія въ Паннонію, за Волгой, въ соседстве съ Камской Болгаріей, вероятно, въ нынешней Уфинской или Самарской губерніи. Кроме того венгерцы до переселенія съ Волги на Дунай, не знали оседлости, не строили городовь и вообще были народомъ некультурнымъ, что ясно доказывается лексическимъ составомъ ихъ языка. Подробное выясненіе этого вопроса см. въ сочиненіи К. Я. Грота «Моравія и Мадьяры» Сиб. 1881 г. Стр. 167—180.

^{**)} Карамзинъ, Исторія Государства Россійскаго, т. 4, стр. 188 (изд. Слениныхъ 1819 г.) и примъч. 238 того же тома.

1) Маджары были основаны вблизи залива Каспійскаго моря, на берегу ръки Кумы, при устью одного изъ ея притоковъ, р. Буйволы, отъ которой въ прошломъ столетіи оставались только следы стараго русла съ затонами или курьями, образующими здёсь два озера. Изъ этого мёстоположенія можно заключить, что городъ быль основань по скиоскому типу, подъ естественной защитой двухъ ръкъ и съ разсчетомъ пользоваться моремъ для торговыхъ сношеній съ закаспійскими краями и съ Волгой. Кром'в разсчета на морское сообщение, городъ занималъ очень выгодное положение и для сухопутныхъ сношеній, съ одной стороны съ нынфшнимъ астраханскимъ краемъ, съ другой — съ обычными встарину дорогами по восточному Кавказскому берегу, въ Персію (черезъ такъ называемыя Желёзныя ворота на Дербентъ и Ваку). Если при этомъ принять, очень въроятное, предположение, что Кума въ то время представляла ръку болъе многоводную, то изъ Маджаръ могло существовать по этой ръкъ наиболье удобное сообщение на Кубань и къ берегамъ Чернаго моря. Эти топографическія данныя говорять за віроятность основанія города въ древнійшую эпоху; 2) существующія или существовавшія въ прошломъ стольтін, по описанію ученыхъ путешественниковъ, группы земляныхъ кургановъ вблизи города Маджаръ могутъ служить нівкоторымъ указаніемъ на жившую здівсь народность *). Такіе же курганы разсвяны по всему свверному Кавказу и они несомивнио принадлежать къ скинской эпохъ; 3) вышеупомянутыя изслъдованія Герца на Таманскомъ полуостровъ и въ Кубанской области ясно доказывають, что на съверномъ Кавказъ существовали съ древнъйшихъ временъ каменные города, при постройкъ которыхъ употреблялся кирпичъ персидскаго типа. Отсюда можно заключить, что одновременно съ ними могли существовать такіе же города и въ восточной половинъ съвернаго Кавказа, по ръкъ Кумъ. 4) Сходство архитектурнаго стиля Маджарскихъ построекъ съ уцълъвшими зданіями Камскихъ Болгаръ**) доказываетъ, что эти два города существовали при одинаковыхъ культурныхъ условіяхъ и весьма вівроятно принадлежали одному и тому же народу. Это подтверждается и историческими данными относительно пребыванія Болгаръ на съверномъ Кавказъ. До переселенія Болгаръ за Дунай и до образованія Хазарскаго царства въ низовьяхъ Волги, по этой рвкв существовало иного болгарскихъ городовъ, следы которыхъ открываются

^{**)} Объ этомъ сходстве и вообще о значеніи болгарскихъ зданій будетъ сказано въ особой главе.



^{°)} Въ географическомъ словарв Щекатова (1804 г.), при описаніи рвки Кумы, сказано: «По обвимъ сторонамъ рвки, а особливо по правой, даже до поемныхъ мівсть, находится безчисленное множество старыхъ кургановъ, изъ коихъ иные, какъ кажется, до 8 саженъ вышиною и имівоть соразиврную окружность. Какъ сін курганы, такъ и остатки каменныхъ строеній и признаки нарочито общирнаго города, который и по сіе время видівнъ и во всей Кавказской губерніи подъ именемъ Маджары извістень, суть доказательства, что страна сія нівогда весьма заселена была» (ч. ІІІ, стр. 968).

больше и больше. Торговля съ закавказскими странами и съ Персіей находилась въ рукахъ у Болгаръ. По свидътельству арабскихъ писателей, въ XIII—XIV в. дорогіе мъха пріобрътались исключительно при посредствъ болгарскихъ и русскихъ купцовъ, изъ страны Буртасовъ и изъ далекаго съвера, откуда они получались и въ древнъйтия времена. При такихъ условіяхъ не можетъ казаться невъроятнымъ, что Болгары могли основать городъ на р. Кумъ, *) какъ передаточный пунктъ для товаровъ, идущихъ съ съвера въ Закавказье и Персію, или съ Каспійскаго моря къ Черному морю.

Говоря о древности Маджаръ и предполагая въ нихъ болгарскій городъ, мы не можемъ, кенечно, утверждать, что описанныя Гмелиномъ и другими путешественниками рунны должны быть разсматриваемы какъ остатки зданій, выстроенныхъ Болгарами. Нівкоторыя изъ шихъ, можеть быть, даже наиболве значительная часть, весьма ввроятно, принадлежать болве позднему татарскому періоду и носять на себ'в сліды арабскаго зодчества; но вивств съ тъмъ им не можемъ отрицать, что одновременно съ арабскими постройвами здъсь же существовали въ XIII в. и раньше того русскія постройки, о которыхъ упоминается въ нашихъ летописяхъ. Здесь были русскія церкви, жило много русскихъ купцовъ, следовательно должны были существовать и русскіе дома. Но не на этомъ факт'в сосредоточивается наше вниманіе. Если мы такъ подробно распространились о Маджарахъ, то имвли въ виду этимъ показать, что какъ на западной, такъ и на восточной сторонв сввернаго Кавказа издревле существовали каменные города. Жители ихъ, по мъстоположению города, имъли ближайшия и непосредственныя сношения съ Персіей, слідовательно могли быть проводниками персидскихъ культурныхъ идей, въ томъ числъ и строительной техники, въ съверныя скиоскія области. Персидскій архитектурный стиль могъ утвердиться здісь съ давнихъ поръ, быть перенесенъ болгарами на Волгу, гдв также существовало значительное число древнихъ каменныхъ городовъ, и съ Волги, или съ съвернаго Кавказа распространиться за Дунай, въ эпоху переселенія народовъ, и послужить стимуломъ для новаго византійскаго зодчества. Высказывая эту гипотезу, я не противоръчу общему установившемуся въ наукъ мнънію о проис-

^{*)} Въ настоящее время Кума не доходитъ до Каспійскаго моря на 74 версти, теряясь въ песчанихъ низинахъ, образующихъ рядъ озеръ. Въ древности это былъ морской заливъ, извъстный теперь подъ именемъ Кумскаго Култука, который нинъ покрывается водой только въ весеннее время. Въ географіи Птоломея р. Кума называется Удоюъ,—имя, очевидно, скиеское (см. выше стр. 18). О происхожденіи нынъшняго имени р. Кумы я не могъ найти въ литературѣ никакихъ свъдъній. По всей въроятности это названіе было дано Персами (сравни древній городъ Кумы). Извъстное въ русской исторіи татарское племя Куманы, или иначе Половцы, получили свое прозваніе отъ рѣки, гдѣ они обитали, а не наобороть. Эти Куманы, разбитые татарами послѣ сраженія при Калкѣ, въ XIII в., бъжали въ Венгрію (въ числѣ 40 тысячъ семей) гдѣ они получили земли и особыя права отъ угорскихъ королей, принявшихъ титулъ Rex Симапіае. Область, ими населенная, называлась Великая и Малая Куманія (Киапепт— Distrikt, Kumanien).



хожденім византійскаго стиля изъ Персіи, но предполагаю этотъ переходъ не прямо и непосредственно, а при участій славянства, преимущественно Болгаръ. Персія переняла своей архитектурный стиль отъ Ассиріи, разработала и усовершенствовала его и въ свою очередь передала его болгарамъ и поздиве - арабамъ. Подобная культурная пресиственность составляетъ явленіе обыкновенное, но она совершлется не случайно и не по личному желанію и вкусу одного, хотя-бы и великаго человівка, а по народной волів н по общему народному чувству, когда новыя идеи постепенно и мало по малу вивдряются въ жизнь и двлаются народной привычкой. Если мы видинъ, что персидское вліяніе отразилось на болгарахъ, скивахъ и сарматахъ, то объясняемъ это не эфемерной модой, а въковымъ воздъйствиемъ, ножетъ быть даже народными помесями. Равнымъ образомъ и арабская культура росла не десятками лётъ, не смотря на то, что она целикомъ была заинствована частію отъ древнеклассическаго міра, частію отъ Персіи. Быстрое заимствование можеть быть понятно въ народъ новомъ, только что выступающемъ на историческую сцену съ весьма слабымъ запасомъ собственныхъ культурныхъ пріобретеній. Но то же самое явленіе было бы не логично и не естественно въ отношении къ народу, инфинему глубокие исторические корни и стоящему во главъ блестящей европейской цивилизаціи, каковы были византійцы. У нихъ перемъна культурныхъ началъ могла совершиться никакъ не изъ подражанія увядающей Персіи, а только вследствіе изменившагося состава дъятельныхъ и вліятельныхъ народныхъ массъ, предъявившихъ государству свои новыя формы жизни.

Говоря о славянскомъ, или въ частности о болгарскомъ архитектурномъ стилъ, само собою разумъется, мы не имъемъ въ виду предположенія, что славяне до Юстиніана были въ состояніи строить такія величественныя зданія, какія строили потомъ византійцы, а говоримъ только объ основныхъ принципахъ новаго архитектурнаго направленія. Эти принципы или мотивы, удовлетворяющіе національному чувству, могли быть взяты съ небольшихъ, не только каменныхъ, но и деревянныхъ зданій, *) подобно тому, какъ нынѣшніе архитекторы-художники заимствуютъ идеи, такъ называемаго, рус-

^{*)} Деревянныя постройки въ древней Руси и у славянъ вообще несомивно преобладали надъ каменными и существовали съ древнейшихъ временъ. Образцы ихъ мы видимъ въ описаніи дворца Аттилы (по Приску). Древніе русскіе терема тоже представляютъ своеобразный типъ славянскаго зодчества. Насколько въ деревянныхъ постройкахъ можно воспровзвести сложныя и оригинальныя архитектурныя формы, это показываютъ наши древнія деревянных церкви (см. сочин іеромонаха А. Н. Виноградова: Памятники деревяннаго церковнаго зодчества въ епархіяхъ Новгородской, Тверской, Ярославской, Иркутской и Красноярской въ XVII и XVIII вък. съ 36 таблицами чертежей. Спб. 1892 года). Подобно тому, какъ въ XVII з. и раньше на деревянныхъ церквахъ въ точности воспроизводился византійскій и русскій стиль, деревянные же образцы гражданскихъ, частныхъ и общественныхъ зданій, существовавшихъ въ славянскихъ земляхъ до V—VI в. могли дать талантливому архитектору идео для оригинальнаго церковнаго стиля, усвоеннаго въ Византіи.



скаго стиля съ древнихъ русскихъ построекъ, большею частію, весьма скромнихъ, разработывая по этимъ образцамъ проекты величественныхъ сооруженій. Задачи послѣдняго рода требуютъ большого запаса техническихъ силъ
и матеріальныхъ средствъ, что оказывается по силамъ только могущественному государству. Такія силы и средства нашлись у византійскихъ императоровъ, и это дало имъ возможность облечь идеи скромнаго славянскаго зодчества въ грандіозныя формы и возвести его на степень исторически признаннаго самостоятельнаго архитектурнаго стиля.

Въ связи съ исторіей византійскаго зодчества, считаю не безполезнывъ коснуться вопроса о разміврахъ и формахъ древняго кирпича, съ которымъ археологу часто приходится имъть дъло при изслъдованіяхъ городищъ и каменныхъ руинъ. Обожженный кирпичъ имветъ археологическое значеніе главнымъ образомъ потому, что онъ какъ нынв, такъ и въ древности выдълывался по болъе или менъе опредъленнымъ формамъ и размърамъ, согласно установившимся правиламъ и обычаямъ. Следовательно, по нему во многихъ случаяхъ можно опредълить какъ эпоху постройки, такъ и происхожденіе тіхъ или другихъ принциповъ строительной техники, независимо даже отъ архитектурной формы бывшаго зданія. Къ сожалівню, въ археологическихъ сочиненіяхъ до настоящаго времени рёдко обращали должное вниманіе на точные размівры и форму кирпичей. Въ описаніяхъ развалинъ древнихъ городовъ Россіи этотъ пробѣлъ требуетъ новыхъ и значительныхъ фактическихъ дополненій, которыхъ можно ожидать въ будущемъ. Для того, чтобы дать точки сравненія, я пом'вщаю здівсь тів историческія и числовыя данныя, какія мив удалось собрать по этому вопросу.

Изобрѣтеніе кирпича, какъ уже было упомянуто выше, ведеть свое начало изъ Ассиріи и Вавилопа, гдѣ климатическія и почвенныя условія страны содѣйствовали широкому развитію и примѣненію этого изобрѣтенія. За недостаткомъ строительнаго камня и дерева, самымъ доступнымъ и подходящимъ матеріаломъ для общественныхъ и частныхъ построекъ въ Месопотаміи служила глина. Изъ глины сооружали массивныя стѣны укрѣпленныхъ городовъ, дворцы и частные дома. Практическій опытъ, вѣроятно, скоро научилъ приготовлять глину спеціально для строительныхъ цѣлей, въ формѣ массивныхъ, болѣе или менѣе правильныхъ кусковъ, высушенныхъ на солнцѣ, до сихъ поръ употребляемыхъ въ Азіи подъ именемъ сырцоваго кирпича, иногда съ примѣсью соломы. За этимъ шагомъ слѣдовало искусство обжигать глину, приготовлять настоящій кирпичъ, не только для построекъ, но даже для болѣе высокой потребности,—письменности (кирпичная литература клиновидныхъ письменъ).

Древній халдейскій обожженный кирпичъ, какъ показывають нынѣшнія раскопки, имѣлъ квадратную форму и небольшую толщину, въ родѣ лещад-

ныхъ илитокъ. Въ статъв Харьковскаго профессора Рославскаго-Петровскаго *) разивръ древнвишихъ вавилонскихъ кирпичей показанъ отъ 11 1/4 до 13 дюйновъ (29—32 сант.), при толщинв отъ 3 1/2 до 3 дюйновъ (6—7 сант.), По описанію Layard'a **) разивръ древняго ассирійскаго и вавилонскаго обожженнаго кирпича обыкновенно оказывается въ квадратный футъ, при толщинв въ 3 1/2 дюйна, но встрвчаются иногда и продолговатыя формы. Кирпичи отъ наружной облицовки часто бываютъ покрыты глазурью синяго, краснаго, темнозеленаго, бълаго и чернаго цввта. Ниже мы увидимъ, что, приблизительно, твже самые разивры при выдвлкв квадратнаго кирпича повторялись при византійскихъ и русскихъ постройкахъ, архитектурный типъ которыхъ ведетъ свое начало съ востока. Такой же квадратный кирпичъ употребляли арабы, по примвру Персіи, и до сихъ норъ онъ употребляется въ Средней Азіи подъ именемъ персидскаго или татарскаго кирнича.

Ассиро-Вавилонское царство, съ древнъйшихъ временъ распространившее свое вліяніе на востокъ до Аральскаго моря и Сыръ-Дарьи и на съверъ до Кавказскихъ горъ, заключало въ себъ разныя племена и народности. Поэтому древне-халдейская культура преимущественно распространилась въ восточно-азіатскихъ странахъ и у тъхъ народовъ, которые подчинены были Вавилону. Влиже всего она отразилась въ Малой Азіи и Персіи, а отсюда, преемственно, черезъ Кавказъ, перенесена была на югъ Россіи и въ Поволжье; но въ не меньшей степени она укоренилась, особенно при послъдующемъ вліяніи Персовъ, въ Центральной Азіи.

Въ Малой Азін ассиро-вавилонское строительное искусство отразилось на троянскихъ и отчасти на древнъйшихъ греческихъ постройкахъ. По изслъдованіямъ доктора Шлиманна, многіе частные дома, а равно отчасти и городскія стъны въ древнъйшихъ частяхъ Трои, Тиренъ и Микенъ, были выстроены изъ кирпича, сырцоваго или обожженнаго ***). У грековъ, при дальнъйшемъ развитіи ихъ культуры, этотъ способъ постройки не привился, и вообще халдейское вліяніе коснулось ихъ только слегка, какъ-бы посредственно и мимолетно; но за то у азіатскихъ народовъ оно пустило глубокіе корни, не заглохшіе до сихъ поръ. Отъ троянцевъ привычка къ употребленію кирпича перешла къ народамъ римской федераціи и къ потомкамъ еракійскаго племени.

Въ Тров и въ древнъйшихъ греческихъ постройкахъ кирпичъ имълъ, по описанію Шлиманна, слъдующіе размъры:

Layard, Austin Henry, Nineveh und Babylon; Hbm. nepes. Zenker'a, Leipzig. Crp. 404,

§ 531 и примъч. къ нему; также § 165, 167, 499, 507.

^{***)} Въ Тиренахъ весьма часто нижняя часть домовъ строилась изъ камня, а верхняя—
изъ сырца или изъ обожженнаго кирпича. Сырцовые кирпичи часто приготовлялись здёсь съ
большою примёсью соломы, что и до сихъ поръ практикуется по всей Центральной Азіи
и въ Семиреченской области.



^{*)} Исторія древивнико халдейскаго царства. Приложеніе въ протоколамъ Совета Харьков. унив. 1869 г. № 6, стр. 73.

		TPO	:RC				-		Длина въ сантиметр.	Ширина въ сантиметр.	Толщина въ сантиметр.
	II.	-ŭ 1	оро	ж:					1		
V — -	•		•			·:		•	6772 66 6971	44—48 30 19—20	12-13 12 11-12
ı	III-	-IV	10	род	a:				1 1 11		
4. 5.									30 42	30 ?	7 8
	XAF	ΙАЙ	[-T	EII:	E:						
6. 7. 8. 9.	•								28 25—28 45—48 41 49	14 20—25 30—31 21 24	7 6-7 7 9 7
	Т	ΉР	ЕН	ы:							
11. 12. 13. 14.	·	•	•	•		•		•	47-48 36-37 52-52 43	36 21 ? 25-26	10 12—13 9 9
	M	ик	ЕН	Ы:							
15.	•				•	•	•	•	?	35	8-9
	E	LE	US	IS:					i.		
16.				•		•	· •	•	44	44	9

Не всегда легко уяснить, относятся-ли эти изм'вренія въ сырцовому, или обожженному кирпичу, т'ямъ бол'яе, что, по словамъ Шлиманна, въ городахъ погибшихъ отъ пожара, сырцовыя ст'яны могли быть обожжены уже посл'я постройки, въ моментъ разрушенія. Между т'ямъ практика нов'яйшаго времени показываетъ, что сырцовые кирпичи весьма часто приготовляются гораздо массивн'яе предназначаемыхъ для обжига и они обыкновенно им'яють не квадратную, а бол'яе продолговатую форму. Изъ кирпичей, указанныхъ въ таблиц'я Шлиманна, бол'яе всего приближаются къ архаическимъ азіатскимъ № 4-й изъ Трои и № 16 изъ Eleusis'а,

По изм'вреніямъ Burnouf'a наичаще встр'вчающіеся разм'вры кириичей въ развалинахъ Трои (третьяго города) сл'вдующіе: $52\times43\times13^{1/2}$ сант. Вс'в они неизм'вню см'вшаны съ соломою; н'вкоторые изъ нихъ совс'виъ не обожжены, другіе обожжены весьма слабо, но встр'вчаются и сильно обожженые.

Свъдънія о древнемъ греческомъ и римскомъ кирцичъ можно найти въ сочиненіяхъ Витрувія и Плинія.*) Первый изъ этихъ авторовъ (современникъ Юлія Цезаря) въ главъ о кирпичахъ прежде всего описываетъ способъ ихъ приготовленія (выборъ глины и способъ сушки). При этомъ онъ замъчаетъ, что самое удобное время для ихъ формовки-весна и осень, потому что во время сильныхъ летнихъ жаровъ глина слишкомъ сильно и быстро высыхаетъ съ поверхности, а внутри кирпича остается сырость, которая потомъ производить трещины и портить заготовленный матеріаль. Лучшимъ кирпичомъ считается тотъ, который оставляютъ просыхать не менве двухъ латъ. Въ Утикъ позволялось употребление кирпича въ кладку стънъ только по истеченіи пяти літь послі его приготовленія, уб'вдившись, что опъ совершенно сухъ. Изъ этого описанія видно, что Витрувій говорить только о сырцовомъ, а не объ обожженномъ кирпичъ. На это указываетъ и употребленное имъ слово later, безъ прилагательнаго testaceus. Обожженный кирпичъ латинцы называли testa, или later testaceus, later coctus. Плиній (кн. 35, гл. 48 и 48) тоже говорить о сырцовомъ кирпичь (later crudus), восхваляя его прочность ссылкою на сохранившіяся постройки временъ Аннибала. О приготовленіи этого кирпича онъ говорить тоже самое, что и Витрувій.

Формать кирпича (сырца) по Витрувію быль трехъ родовъ: первый назывался у грековъ лидійским (λύδιος). Этоть сорть по преимуществу быль въ употребления у римлянъ во времена Витрувія (id est, que nostri utuntur). Длина его-иядь, ширина полияди. Остальные два сорта употреблялись греками для постройки ихъ зданій: одинъ изъ нихъ назывался пентадоронъ (Πεντάδωρον), другой тетрадоронь. Словомь δώρον греки называють лядонь; поэтому пентадоронъ называется кирпичъ, имеющій во всехть размерахъ по пяти ладоней (въ квадратъ), а тетрадоронъ-по четыре ладони. Шлиманнъ, переводя это на современную намъ мфру, считаетъ размфры лидійскаго киримча 0.44 метра--0.30 метр., пентадоронъ 0.37 метр., тетрадоронъ 0.30метр. въ квадратъ. По Плинію размъръ лидійскаго кирпича въ его время быль длиною полторы ияди, шириною одна пядь. Пентадоронь и тетрадоронъ имъли по пяти и по четыре ладони въ квадратъ, отчего происходитъ и ихъ название. Кирпичъ меньшаго размъра (въ 4 ладони) греки употребляли для постройки частныхъ зданій, а въ пять ладоней - для зданій общественныхъ. Далее Плиній прибавляеть: «греки предпочитають строить вирпичныя стіны всюду, гдів ність по близости камня. И дівствительно, такія стіны, говорить онъ, могуть считаться візчными, если только оні правильно и вертикально сложены». Такимъ образомъ изъ кирпича сгроились у грековъ общественныя зданія и даже дворцы. «Въ Римъ, прибавляетъ

^{*)} Vitruvii Pollionis de architectura, Lib. II. c. 3, de lateribus. Plinii Secundi Historia naturalis. Lib. XXXV, 49.



Плиній, построекъ этого рода не производять, потому что ствны въ полторы пяди толщины не могуть выдерживать болье одного этажа». (Plin. XXXV, 49). Посльднее замвчаніе Плинія показываеть, что здвсь идеть рвчь именно о сырцовомъ кирпичв, такъ какъ въ его время въ Римв существовали зданія и изъ обожженнаго кирпича, но размвры его, какъ показывають развалины такихъ зданій, не совпадають съ описаніями Плинія и Витрувім.

Витрувій также упоминаеть о томъ, что кирпичныя (сырцовыя) постройки въ Римъ не употреблялись, ссылаясь на ту-же причину, какая приведена у Плинія, именно, что по закону нельзя было строить наружныхъ ствиъ болъе полуторыхъ пядей толщины, а внутреннія стъны неудобно было дълать толще наружныхъ, чтобы не стеснять пространства въ комнатахъ. Между твиъ сырцовыя ствны (latericii), если-бы даже онв были въ два или три кирпича, толщиною въ полторы пяди, не могутъ вынести болве одного этажа. Въ такомъ величественномъ и иноголюдномъ городъ какъ Римъ, для помъщенія жителей въ одноэтажныхъ домахъ, пришлось-бы занять постройками слишкомъ большое пространство, а такъ какъ этого сделать было невозможно, то витьсто ширины городъ долженъ былъ рости въ вышину. Такого поднятія стінь можно было достигнуть только помощію ваменныхь пилоновъ (pilis lapideis) и употребленія обожженнаго кирпича на цементв (structuris testaceis). При этомъ только условін можно было безъ труда возводить высокія стіны, воздвигая одинь этажь надь другинь. Изь этого видно, что Витрувій отличаеть обожженный кирпичь (testa) оть сырца (later). Последній не применялся для постройки городских зданій, а первый употреблялся совивстно съ камнемъ. Части зданія, требовавшія большой крипости, какъ-то углы, восяки, пилоны, вывладывались изъ камня, а простынки изъ кирпича на цементв.

Въ городахъ Греціи распространеніе кирпичныхъ построекъ едва-ли имъло большой успѣхъ, если судить объ этомъ по весьма ограниченному числу кирпичныхъ развалинъ на почвѣ древней Эллады. Изобиліе отличныхъ каменныхъ породъ, пригодныхъ для построекъ, утонченное развитіе эстетическаго вкуса и выработавшійся у грековъ самостоятельный архитектурный стиль вытѣснили кирпичную строительную технику. Свѣдѣнія, сообщенныя объ этомъ производствѣ Витрувіемъ и почти буквально повторенныя Плиніемъ, говорящія о способахъ приготовленія кирпича и кладки сырцовыхъ стѣнъ у грековъ, еще болѣе подтверждаютъ существовавшее въ ихъ время весьма недостаточноеразвитіе кирпичной строительной техники.

Въ древне-римскихъ постройкахъ обожженный кирпичъ встръчается двухъ сортовъ, продолговатый и квадратный. Первый употреблялся по преимуществу для кладки стънъ, второй—для половъ, облицовки стънъ и для сводовъ. Размъры перваго, по сохранившимся памятникамъ, были слъдующіе:

		-							въ	Длина сантиметр.	Ширина въ сантиметр.	Толщина въ сантиметр.
L.								{		22 23	14	3
Въ Риив .								. {		24 25	14 14	3-4 3-4
								İ		29 34 59	14—16 34 59	3-4 3-4 3-4
Въ Тиволи		•			•	•		. {		60 42	60 42 59	3-4 3 3
> Терентъ	•	•	•	•	•	•	•			59 54 55	54 55	6 6
> Tpiep's .	•	• .	•	•	•	•	•	. {		56 60 5 5	56 60 55	6 6 5—7
				_		_		(ľ.,	34	35	4

Продолговатые кирпичи въ Тріеръ имъли размъръ 54 сант. длины и 26 ширины, а также 53 и 28, при толщинъ 4 сант.

Кирпичи, употреблявшіеся въ романскихъ и древне-германскихъ постройкахъ отличались разм'врами отъ римскихъ, какъ это видно изъ нижеприведенной таблицы *).

												Длина въ сантиметр.	Ширина въ сантиметр.	Толщина въ сантиметр
Augus	ıt.											36	36	4
Mannl	neim										{	36 39	36 31	4 3,5
Neuen		•						•			•	22	22	5
Baden Mainz			•	•	•	•	•	•	•	•		38—39 28	$\begin{array}{c} 32 \\ 28 \end{array}$	4 3
- Hüfing	•					·						28	28	3
Messk	irch										Į	46 30	46 30	5 5
											ļ	46	20	5 6
Baden				•	•			•	•	•	{	48 27	48 27	6

О размѣрахъ византійскаго кирпича я не имѣю подъ рукой достаточнихъ свѣдѣній. Въ исторіи зодчества Султанова упоминается, что этотъ кирпичъ былъ квадратный, имѣлъ 37 сант. длины и ширины, при толщинѣ 5,3

Durm. Handbuch der Architektur. Zweiter Theil, Die Baukunst der Römer, Crp. 114.



сант.; но эти данныя слишкомъ кратки. Желательно было бы знать размъры кирпича съ указаніемъ зданій, откуда они взяты, и съ опредъленіемъ, въ какую конструкцію постройки они входили. Весьма возможно, что, во время Константина Великаго или Осодосія, кирпичъ болье приближался по размърамъ къ римскому, а при Юстиніапъ и въ послъдующее время онъ могъ имъть другіе размъры. Равнымъ образомъ кирпичъ для сводовъ могъ имъть другіе, болье широкіе размъры, чъмъ для стънъ, гдъ требуется перевязка рядовъ кладки. Точно также зданія, выстроенныя изъ сплошнаго кирпича, могли требовать другаго размъра строительнаго матеріала, чъмъ зданія смъшанной кладки, изъ рядовъ камня и кирпича, гдъ этотъ послъдній могъ быть шире. такъ какъ онъ здъсь служилъ до извъстной степени перевязкою для камней.

Кирпичь въ древнихъ русскихъ постройкахъ по формъ и размърамъ приближается къ византійскому. Самая древняя изъ Кіевскихъ каменныхъ церквей—церковь Сиаса на Берестовъ (988 г.) была сооружена изъ булыжника и кирпича, скръпленнаго цементомъ. Размъры ея кирпича: длина 33—34, ширина 29—30 и толщ. 4 сант. Въ Кіевскомъ Софійскомъ соборъ (1020—1037 г.) кирпичъ имъетъ длины 35, шир. 30, толщ. 4 сант. Въ Кіевскихъ Золотыхъ воротахъ (первой полов. XI в.) длина кирпича 31—37, шир. 27—29, толщ. 4; въ церкви св. Ирины длина 31, шир. 27, толщ. 4.*) 0 размърахъ квадратнаго кирпича съверныхъ русскихъ построекъ (въ старой Ладогъ, церковь св. Георгія 1114 и 1116 г., въ древнихъ церквахъ Новгородской и Суздальской области), къ сожальнію, я не могъ собрать опредъленныхъ свъдъній.

Арханческій кирпичь изъ Семирвченской области (экземпляры нашего музея) представляеть сльдующіе размвры: доставленный съ башни Бураны имветь въ длину и ширину 25 сантим., толщ. 4 сант. Обжигъ его весьма хорошій, цввта краснаго, съ сльдами приставшаго известковаго цемента; форма совершенно правильная; на плоскихъ поверхностяхъ видны сльды правки въ видв слегка углубленныхъ, продолговатыхъ и довольно широкихъ желобковъ, какъ-бы отъ нажиманія скалкой. Кирпичъ съ озера Иссыкъ-куля **) двоякой формы: квадратный и продолговатый. Первый имветъ совершенно тв-же размвры, какъ и съ башни Бураны, т. е. по 25 сант. въ длину и ширину и 4 сант. толщины. Продолговатый кирпичъ въ длину 32 сант. и въ ширину 14½ сачт., толщ. 4 сант. Форма того и другаго совершенно правильная, обжигъ восьма хорошій, по цввту напоминающій нынвшній полужельзнякъ. На поверхностяхъ замвтенъ довольно значительный и плотно

^{**)} Изъ стънъ затопленнаго озеромъ древняго города, повидимому относившагося къ бронзовому въку.



^{*)} Размітры киринча церкви св. Ирины и Золотыхъ вороть въ Кіевіз взяты мною съ натуры; у перваго памятника измітрено З кирпича, у втораго 5. Размітры по остальнымъ кіевскимъ постройкамъ заимствованы изъ литературныхъ источниковъ.

приставшій бізлесовато-зеленоватый налеть, можеть быть, остатокъ цемента съ присоединеніемъ осадка солей озерной воды. Кирпичъ, доставленный изъ Лепсинскаго увзда, съ развалинъ древняго города, имветъ на одномъ экземпляръ длину 26 сант. и ширину 27, а на другомъ экземпляръ длина и ширина 25 сант.; толщина того и другаго 4 сант., цвътъ желтобурый. Второй экземпляръ не вполнъ правильной формы, сильно пережженъ и при обжигъ его нъсколько покоробило. Былъ-ли въ употребленіи продолговатый кирпичъ при постройкъ башни Бураны и существуеть-ли онъ въ Лепсинскихъ развалинахъ, это остается еще не выясненнымъ. Судя по присутствію его въ Иссыкъ-кульскихъ развалинахъ и по полному сходству размфровъ иссыкъкульскаго квадратнаго киринча съ прочими, можно предполагать, что продолговатый кирпичъ долженъ встръчаться также въ Токмакскихъ и Лепсинскихъ древностяхъ. Къ этому предположению склоняетъ и то обстоятельство, что кладка большихъ зданій, при одномъ квадратномъ кирничть, была бы затруднительна въ смыслъ прочной перевязки рядовъ. Всяъдствіе этого стротельная практика скоро должна была указать на необходимость приготовленія половинчатаго кирпича, во изб'єжаніе невыгодной обтески большихъ квадратныхъ плитъ.

Для большей наглядности считаю не лишнимъ представить размъры русскаго архаическаго кирпича въ особой таблицъ, съ присоединеніемъ сюда византійскихъ, германскихъ и болгарскихъ кирпичей.

	Длина въ сантиметр.	Ширина въ сантиметр.	Толщина въ сантиметр.
	1		1
Византійскій	37	37	5
Церковь Спаса на Берестовъ	33 - 34	29 - 30	4
Кіевскій Софійскій соборъ.	35	30	4
Церковь Св. Ирины	31	27	4
Золотыя ворота	37	29	4
Тоже	31	27	4
Болгары на Волгѣ	26	26	. 4
Селитрян. городокъ на Волгъ .	23 - 24	23-24	4
Озеро Иссыкъ-куль	32	14	4
Тоже	25	25	4
Тоже (Казанскій экземпляръ).	30	19	4
Башня Бураны	25	25	4
Лепса	27	2 6	. 4
Тоже	25	25	4
Баденъ	27	27	6
Майнцъ	28	. 28	3
Гюфингенъ	28	28	3
Нейенгемъ	22	22	5

Сравнивая византійскій, древне-европейскій и древне-русскій кирпичъ съ болгарскимъ и семиръченскимъ; мы не видимъ между ними существенной разницы. Въ тъхъ и другихъ преобладаютъ квадратныя формы, но размъръ ихъ представляетъ нъкоторое разнообразіе не только въ разныя эпохи, но даже въ одно и тоже время. Очевидно, что разнообразіе проистекало не столько отъ національной привычки, сколько отъ практическихъ потребностей и частныхъ цвлей постройки. Киринчъ для сводовъ и перемычекъ приготовлямся нъсколько большихъ размъровъ, чъмъ для стънъ. Размъры могли измъняться и по эпохъ постройки, какъ мы это видимъ теперь при сравнени напр. болъе массивныхъ кирпичей Петровскаго или Екатерининскаго времеви съ нынъшними. *) По отношенію къ квадратному археологическому кирпичу, обыкновенно встръчающемуся въ развалинахъ древнихъ городовъ съвернаго Кавказа, Поволжья и южной Россіи для насъ важно отметить здесь тоть несомивнный факть, что его квадратная форма и указанные выше разивры сами по себъ не могутъ служить доказательствомъ арабскаго или татарскаго зодчества. Выше мы видели, что не только византійскія и древнія русскія постройки X—XI в. имели такой же квадратный кирпичъ, но онъ могъ быть употребляемъ въ Россіи даже гораздо раньше византійской эпохи, но примъру Персіи. Это обстоятельство не слъдуетъ упускать изъ вниманія при будущихъ изследованіяхъ развалинь нашихъ каменныхъ городовъ, особенно въ Поволжьв, которыя нынв многими признаются за следы татарщины потому только, что тамъ оказываются квадратные кириичи. Въ заключение слъдуетъ сказать еще нъсколько словъ о происхождени названія вирпича.

Кириичь по греч. πλίνθος, лат. later, обожженный кириичь later coctus или coctilis, testa (χεράμιον), нѣм. Backstein, франц. la brique, анг. brick; по туркестански (у сартовъ) гышть, хышть, пшикь гышть, хамь гышть (сырецъ). Русское слово кирпичь тождественно съ турецкимъ (kerpidz, kerpidj), сербскимъ (cerpic) и болгарскимъ. Въ данномъ случаѣ для насъ наиболье интересны турецкое и русское названія. Тождество ихъ показываетъ, что либо мы взяли это слово отъ турокъ (арабовъ), либо турки отъ насъ. Выяснить этотъ вопросъ можетъ только филологическое производство слова кирпичъ. Не зная восточныхъ языковъ, я не могу высказать никакого инѣнія на счетъ того, существуетъ-ли въ арабскомъ, турецкомъ, или персидскомъ языкѣ соотвѣтствующій корень для этого слова; но по отношенію къ славянскому названію едва-ли можетъ оставаться сомнѣніе, что оно самобытное, не заимствованное отъ какого либо восточнаго корня. Оно происходить отъ чрепз (твердая, жесткая покрышка, корка), черепица, черепокъ; въ церковно-славянскомъ языкѣ чрепіе, раковина. Доказательствомъ того, что слово

^{*)} Нын \pm , какъ изв \pm стно, принята м \pm ра кирпича въ 6 вершковъ длины, 3 в. ширины и $1^1/2$ в. толщины.



кирпичъ происходить отъ черепъ, черепица, можно видеть въ литов. форме kerpetis, что означаетъ cranium и testa. Слово kerpetis, черепъ, весьма близко въ звуковомъ отношеніи къ русскому слову кирпичъ, а также къ болгарскому керпича и турецкому kepridz. Такинъ образомъ весьма въроятно, что обожженный вирпичь получиль у насъ свое имя отъ ранъе существовавшаго слова черепъ, черепица (греч. херафос), происходящаго въ свою очередь отъ санскр. karpara, testa, слъдовательно турецкое название кирпича по всемъ признакамъ должно происходить отъ литво-славянскаго, а не наоборотъ. Изъ этого можно вывести предположение, что турки познакомились съ обожженнымъ вирпичемъ черезъ славянъ, ножетъ быть въ Византіи, или гдв нибудь въ странахъ смежныхъ съ Кавказомъ. Для того, чтобы эта догадка подтвердилась вполнъ, остается провърить форму древняго персидскаго виршича и его название на этомъ языкъ. Если бы они оказались не сходными съ турецкимъ названіемъ и съ формою кирпича византійскаго и болгарскаго, это могло-бы служить доказательствомъ, что славяне имѣли кирпичныя постройки раньше Х въка и что арабы заимствовали слово кирпичъ отъ славянъ.

Общій выводъ изъ первых в трехъ главъ.

1) Обозръвая историческія и лингвистическія данныя, указывающія на пути разселенія народовъ изъ Центральной Азіи въ Европу, мы этимъ сашымъ отчасти уже намътили географические предълы, гдъ можно и должно искать доисторическихъ следовъ обитанія и передвиженія арійцевъ, Въ частности для славянскаго племени тъже данныя даютъ намъ историческій намекъ на возможность и въроятность распространенія славянь съ общей арійской родины двумя путями: 1) черезъ закаспійскія степи въ Малую Азію и оттуда — съ одной стороны черезъ Кавказскіе проходы на Терекъ, Кубань и въ Азовскому морю, съ другой стороны, – черезъ Босфоръ и Дарданелы, на Валканскій полуостровъ. 2) Съ съвернаго берега Явсарты (Сыръ-Дары) черезъ нынъшнія области Семиръченскую, Семипалатинскую и Акмолинскую и по ръкамъ Западной Сибири въ Оренбургскія, Донскія и Черноморскія степи, представлявшія собою одно неразд'яльное цілое (въ древности Азіатская и Европейская Скиеія). По общимъ историческимъ и лингвистическимъ соображеніямъ и по однородности па всемъ этомъ громадномъ пространствъ археологическихъ памятниковъ (курганныхъ могилъ и городищъ), намъ представляется весьма въроятнымъ, что въ древности (до Р. Х.) всъ эти черноземныя степи, отъ Оби и Яксарта до Дуная и Западной Двины, должны были быть долгое время заняты однимъ господствующимъ народомъ—скиеаии. Собранные до настоящаго времени факты по изученію скиескихъ древ-



ностей южной Россіи дають уже достаточный матеріаль для заключенія о національности черноморских скиновь. По археологическимь признакамь они принадлежали не къ финскимь или монгольскимь, а къ арійскимь по-кольніямь и въ числь ихъ славянскій элементь, по всей въроятности, быль преобладающимь.

- 2) По свъдъніямъ греческихъ и римскихъ историковъ отдъльныя вътви славянскаго племени за пъсколько въковъ до Р. Х. распространились до южныхъ береговъ Балтійскаго и Нъмецкаго моря и были извъстны здъсь подъ именемъ Венетовъ. Южною границею ископныхъ славянскихъ земель Балтійскаго побережья служила р. Эльба. Страна между Эльбою и Рейномъ съ той же отдаленной древности была занята Германскимъ племенемъ, а между Рейномъ и Океаномъ—племенами Галловъ или Кельтовъ.
- 3) Кром'в свверозападной вытви, въ древнія времена (до Р. Х.) существовала еще югозападная вытвь славянскаго разселенія, распространившаяся по берегамъ Адріатическаго моря, извыстная подъ именемъ адріатическихъ Венетовъ. Сюда же относятся древнія поселенія славянъ на Балканскомъ полуостровь, непрерывно сохранившіяся здысь до историческихъ временъ (Геты и Даки) и до нашихъ дней.
- 4) Общее движеніе славянских племень, какъ и остальных арійцевь, совершалось въ теченіе цълаго ряда въковъ съ востока на западъ (изъ Азіи въ Европу). При этомъ главнъйшій и наиболье многолюдный съверный потокъ славянства, разливавшійся по сибирскимъ и южнорусскимъ степямъ, долгое время не прерывалъ связи съ своею первоначальною родиною (съ нынъшнею Сыръ-Дарьинскою областью). Окончательное выселеніе изъ съверной Азіи остатковъ славянскаго племени (Болгаръ) по всей въроятности совершилось не позже второго стольтія по Р. Х., когда въ южныхъ предълахъ Западной Сибири появляются уже татарскія и монгольскія племена.
- 5) Культурное развитіе славянскаго племени, кром'в общихъ арійскихъ зачатковъ, совершалось въ скиескомъ період'в главнымъ образомъ подъ вліяніемъ иранскихъ началъ. Съ Иранцами наши предки могли соприкасаться частію черезъ закаснійскія степи (въ древн'ьйшія времена), но главнымъ образомъ черезъ кавказскія области (съ Персіей). При существованіи греческихъ черноморскихъ колоній доля культурнаго возд'вйствія притекала въ Скиейю также изъ Греціи. Эллинскія начала въ древности, однако же, не имъли такого глубокаго вліянія на славянство, какъ начала иранскія. Только съ наступленіемъ среднихъ в'єковъ, именно въ византійскомъ період'в, когда славянскіе элементы получили значительный в'єсъ въ самой Восточной римской имперіи, явилось живое взаимод'єствіе между греческою и славянскою культурою.
- 6) Не мен'я обильнымъ источникомъ культурныхъ теченій въ среду славянства служилъ Римъ, возд'яйствовавшій на балтійскихъ (черевъ Галлію)

и адріатическихъ венетовъ. Римскія начала, воспринятыя арморійскими и адріатическими венетами, впосл'ёдствій были перенесены варягами на русскую почву и вм'ёст'ё съ византизмомъ послужили основою нашего дальн'ёйшаго духовнаго развитія.

Въ такомъ видъ мнъ представляется канва или почва для изученія славянской доисторической археологіи. На ряду съ безспорными фактами, нъкоторыя изъ моихъ предположеній могутъ показаться здѣсь недостаточно обоснованными, слишкомъ смѣлыми и даже произвольными, но я и высказываю ихъ не какъ историческую догму, а какъ проблемму, требующую дальнъйшаго подтвержденія и разъясненія. Таковы вопросы о славянствѣ авіатскихъ (сибирскихъ) скиновъ, о родствѣ варяговъ съ балтійскими венетами, объ участіи славянскихъ началъ въ византійской культурѣ и т. д. Относительно этихъ вопросовъ наука еще не сказала послѣдняго слова, не исчерпала всѣхъ данныхъ, могущихъ служить къ ихъ разъясненію. Поэтому высказанная гнпотеза здѣсь не будетъ неумѣстною даже въ томъ случаѣ, если бы ее не удалось осязательно доказать при настоящемъ запасѣ археологическихъ данныхъ. Идеи можетъ предшествовать факту, а факты открываются не вдругъ и не всегда въ томъ объемѣ, въ какомъ было бы жедательно ихъ видѣть.

Нельзя оспаривать, что аналитическій методъ изследованія есть наилучшій критерій для правильности умозаключенія. Археологическіе труды въ
этомъ отношеніи не должны составлять исключенія, ибо археологія не есть
умозрительная наука, а настолько же реальная, какъ и прочія отрасли
естествознанія. Ея факты имъютъ осязательную форму, подлежать мерф,
весу, химическому разложенію, сличенію и сопоставленію. Въ этомъ смысле они могутъ служить реальнымъ доказательствомъ времени и места своего происхожденія, боле чемъ палеонтологическіе следы для исторіи земной коры. Геологическія умозаключенія о допотопныхъ эпохахъ и ярусахъ,
не смотря на свою реальную основу, все же не лишены гадательности, тогда какъ археологическіе выводы могутъ быть подтверждаемы либо письменными, либо живыми фактами, боле близкими къ нашимъ временамъ.

Подобно тому какъ геологическіе ярусы (системы) опредѣляются по ископаемымъ остаткамъ допотопной флоры и фауны, по археологическимъ даннымъ возможно опредѣлить не только эпоху культурныхъ наслоеній, но и народность, оставившую послѣ себя доисторическіе слѣды. Народное творчество всегда носило и будетъ носить на себѣ индивидуальныя черты, иначе оно не было бы творчествомъ, а лишь механическимъ повтореніемъ однихъ и тѣхъ же формъ, не представляло бы культурнаго прогресса при мертвой неподвижной рутинѣ. Человѣчество безпрерывно идетъ впередъ; вѣтвясь и индивидуализируясь, оно стремится къ оригинальности и разнообразію. Также точно и дѣла его рукъ всегда носили и будутъ носить печать времени и самобытной національности.

Въ древнія времена, при большомъ разобщеній племенъ, народная индивидуальность должна была проявляться резче и устойчивее, чемъ при нынъшнихъ международныхъ спошеніяхъ, когдя европейская культура стремится въ обобщенію и обезличенію. Въ наши дни европейскій типъ начинаеть терять народные оттынки: французскія, англійскія, нымецкія и русскія издълія мало чёмъ отличаются другь отъ друга; но если мы сопоставимъ европейскій стиль, напр., съ персидскимъ, китайскимъ и японскимъ, то увидимъ между ними ръзкую разницу. Въ такомъ же, если еще не болъе рельефномъ разнообразім должны были представляться древніе общеарійскіе типы сравнительно съ китайскими, монгольскими и финскими, если только последнія две народности могли въ то время представлять какую либо самостоятельную индустрію. Въ следующемъ періоде, при разселеніи арійцевъ по отдаленнымъ странамъ Азіи и Европы, ранѣе пробужденная у нихъ сила творчества должна была проявить себя въ широкомъ національномъ разнообразім. Не выходя изъ общихъ арійскихъ основъ, каждая народность создавала, рядомъ съ своимъ національнымъ языкомъ, національную культуру. Пелазги, этруски, греки и римляне, точно также какъ племена иранцевъ и семитовъ, выражали свои потребности и вкусы далеко не одинаково. Каждый народъ жилъ своимъ умомъ, подчинялся своимъ склонностямъ, дорожилъ своими народными привычками и изобрътеніями. Это мы ясно видимъ на археологическихъ намятникахъ названныхъ народностей, привносившихъ свой стиль и въ строительное искусство, и въ систему вооруженія и защиты, и во всв частности бытоваго склада. Новыя европейскія племена развивались при такихъ же условіяхъ. Съ наступленіемъ среднихъ въковъ они внесли въ европейскую жизнь свои культурныя начала, выработанныя раньше и лишь оплодотворенныя на европейской почвъ классическими идеями и образцами искусства Въ этомъ періодъ европейской исторіи совершается тотъ же процессъ культурнаго разнообразія, слагающагося изъ индивидуальнаго народнаго творчества. Галлы, германцы и славяне вносять свои національные вклады въ міровой культурный прогрессъ. Археологическій апализъ этихъ вкладовъ, сохранившихся на вещественныхъ памятникахъ, долженъ показать, что принадлежить въ разсматриваемых культурныхъ наслоеніяхъ классическому міру, что творческому духу каждой изъ новыхъ европейскихъ народностей. Здёсь, при разслёдованіяхъ европейской почвы, могуть помочь правыя историческія указанія, освіщающія древнійшія находки каждой страны опредівленными историческими данными (свидетельствомъ древнихъ писателей, находками монетъ и т. д.). Благодаря этимъ условіямь европейскія древности получають сугубую научную цвну, не только сами по себв, но и по сравненію ихъ съ ископаемыми типами древностей азіатскихъ (скноскихъ), о которыхъ не имъется таких в точных в исторических в указаній. Такъ, напр., сравнивая находиные на

почвъ древнихъ балтійскихъ славянъ или венетовъ типы гончарныхъ издълій, съ ихъ оригипальною орнаментовкою, —формы оружія, домашней утвари и украшеній — съ точно такими же типами, находимыми въ Малой Азіи или въ ныньшей Россіи и Сибири, мы получаемъ такимъ образомъ въское доказательство въ пользу одноплеменности происхежденія этихъ находокъ, не смотря на отдъляющія ихъ громадныя пространства. Такое же заключеніе мы имъемъ право сдѣлать при сопоставленіи гальскихъ и германскихъ могиль и ихъ содержимаго съ соотвѣтствующими типами каменныхъ могильныхъ памятниковъ (дольмены и т. п.), находимыхъ въ другихъ отдаленныхъ краяхъ (напр. въ Минусинскомъ округъ). При надлежащей, пока лишь желательной, разработкъ археологическихъ данныхъ, такія сопоставленія не ограцичиваются внѣшнею сторопою сравниваемыхъ предметовъ. Наука можетъ углубляться въ самую сущность древней промышленной техники, возстановить и сопоставить пріемы техническаго производства и тѣмъ доказать, какимъ путемъ опо развивалось и переносилось изъ одной страны въ другую помимо торговыхъ связей.

За исходный пунктъ систематическихъ разысканій о доисторическихъ древностяхъ правильнъе всего было бы взять тъ области, въ которыхъ по научнымъ соображеніямъ предполагается начальное містожительство арійскихъ плененъ, т. е. среднюю Азію. Эту задачу ближе всего могли бы взять на себя русскіе археологи; но до настоящаго времени въ этомъ направленіи почти ничего еще не было предпринимаемо. Причина понятна: Туркестанскій край сдвлался доступенъ для русскихъ и европейскихъ ученыхъ не болве 25 льть тому назадь, посль завоеванія Ташкента, Самарканда, Хивы, Бухары и Ферганы. Въ такой короткій промежутокъ времени русское правительство и русская наука сделали слишкомъ много для изученія вновь пріобретенныхъ областей въ естественно-историческомъ, этнографическомъ и экономическомъ отношеніи. Это были первыя, настоятельныя, жизненныя задачи; но археологія не принадлежить къ числу такихъ насущныхъ и сифиныхъ потребностей. Тъмъ не менъс, мимоходомъ, и на нее было обращено вниманіе какъ администраціей края, такъ и отдельными любителями. Въ Ташкентв былъ основанъ мъстный музей съ отдъломъ доисторическихъ древностей. Выли понытки къ раскопкамъ некоторыхъ городищъ и курганныхъ могилъ. Лица, служившія въ Туркестанскомъ крав и интересовавшіяся археологіей, передавали мив, что какъ въ Сыръ-Дарынской области, такъ и въ окрестностяхъ Тапкента и Самарканда встръчаются такія же точно курганныя могилы, какъ въ смежномъ Семиръчьъ и по долинъ р. Чу. 1'. Лессаръ сообщилъ свъдънія о курганахъ въ Мервскомъ оазисъ. Тоже самое, въроятно, окажется въ Ферганъ и по верховьямъ Аму-Дарын. Все это пока одни намски на генетическую связь Туркестанскихъ курганныхъ древностей съ Семиръченскими и Западно-Сибирскими, но намеки въ высокой степени интересные. Рано или поздно, наука должна разобраться въ этомъ матеріаль, который можеть повести къ весьма лыбопытнымъ, можеть быть къ неожиданнымъ открытіямъ.

Средняя Азія, какъ извъстно, съ незапамятныхъ временъ служила ареною разныхъ, смънявшихъ другъ друга, цивилизацій и народностей. Въ ея древностяхъ должны встречаться разныя наслоенія, начиная съ обще-арійскаго и иранскаго, потомъ греческаго и персидскаго, и кончая арабскимъ и новъйшимъ татарскимъ. Разобраться въ этихъ слояхъ не всегда легко, и это составляеть одну изъ наиболюе интересныхъ, но вывств съ тымъ и наиболюе трудныхъ задачъ при разработкъ средне-азіатской археологіи. Греческія наслоенія. легко опредълимыя по типу предметовъ и по могущимъ встрітиться монетамъ и надписямъ, должны быть особенно ценны какъ хронологический критерій по сравненію съ скинскими древностями Сыръ-Дарьинской области. Поздивите следы персидской и арабской культуры (преимущественно строительно-архитектурные) им'ютъ здёсь меньше значенія, какъ матеріалъ для изученія славянскихъ древностей, ибо эти типы большею частію имъютъ подражательный характеръ. Родина ихъ Персія, откуда они въ одинаковой мъръ могли распространяться какъ въ Туркестанъ, такъ и въ южную Россію, въ первомъ случав въ мусульманско-арабской переработкв, во второмъеще ранве, въ византійско-славянской.

Более ценными и оригинальными должны представляться те древности Туркестанскаго прая, которыя имбють аналогію съ семирвченскими, сибирскими и южно-русскими. Въ этихъ последнихъ областяхъ не было смены цивилизацій и нътъ такихъ наслоеній въ археологическихъ памятникахъ, какія оказываются въ Малой Азіи, въ Персіи и въроятно окажутся въ древней Бактріи и Согдіань. Въ съверныхъ областяхъ древне-арійскую культуру смънили кочевыя племена монголо-татарскія, не имъвшія ни строительнаго искусства, ни собственной, болье или менье развитой индустрии. Поэтому, въ течение болъе чъмъ полуторы тысячи лътъ, они не оставили на мъстахъ своего пребыванія почти никакихъ культурныхъ слёдовъ. Такимъ образомъ сибирскія курганныя могилы и городища сохранились до нашихъ дней въ томъ же видв и составъ содержимаго, въ какомъ они были сооружены до окончательнаго выселенія арійскихъ съверныхъ народовъ въ западныя европейскія страны. На сибирскихъ древностяхъ незамътно вліянія и сосъднихъ цивилизованныхъ народовъ, какъ у черноморскихъ скиновъ, время отъ времени воспринимавшихъ и персидскую, и отчасти греческую культуру. Поэтому сибирскія древности цільнье и самобытнье, не смотря на свое однообразіе. Если въ ихъ типахъ оказывается близкое сходство съ типами западными (южной Россін и Балтійскаго побережья), то можно безошибочно заключить, что западные типы ведутъ свое начало изъ Средней Азіи и Сибири, а не наоборотъ. Неизбъжность такого заключенія будеть ясна для читателей послів того, какъ мы разсмотримъ въ спеціальной части нашего труда объекты сибирскихъ древностей параллельно съ западно европейскими.

ГЛАВА ІГ.

Происхожденіе слова городъ и славянская терминологія городскихъ укрѣпленій.—Типы городскихъ укрѣпленій у азіатскихъ и европейскихъ народовъ и ихъ историческое происхожденіе.—Земляныя укрѣпленія у славянъ.—Общая характеристика россійскихъ и сибирскихъ древнихъ городищъ.

Подъ вліяніемъ ученія Шлецера, производившаго русскій государственный строй, въ томъ числь и нервую постройку русскихъ городовъ, отъ варяговъ—шведовъ, этимологическій смыслъ слова городъ искали въ германскомъ языкъ, именно отъ garda или warda, стеречь, оборонять. Въ примъненіи къ городу это означало защищаемое укръпленное мъсто. Въ этимологическомъ лексиконъ Рейфа (1836 г.) слово городъ производится отъ древне-славянскаго гра-дить, соотвътственно персидскому guird ограда, окружность, огороженное пространство, также еврейскому kereth и арабскому karjet, ville; отсюда же шведское gard, городъ, нъм. garten, латинское hortus, садъ.

По этому производству слово городъ обозначаетъ огороженное, защищенное мѣсто, и славянское произношеніе его градъ слѣдовало бы считать болѣе правильнымъ *) (отъ градъитъ, ограждать, ограда). Между тѣмъ въ лѣтописи Нестора и въ древнѣйшихъ русскихъ актахъ чаще пишется не градъ, а городъ. Поэтому нѣкоторые допускаютъ, что буква о здѣсь не случайная, а коренная. Въ такомъ случаѣ слово городъ въ древнѣйшемъ этимологическомъ зпаченіи сопоставляется съ словомъ гора (отъ санскр. ghiri, литов. giri, евр. har, греч. орос). Въ русскомъ лзыкъ горою называется всякая земная возвышенность, въ томъ числѣ, чаще всего, высокій рѣчной берегъ. Сравнивая нѣм. Вегд (славянское брегъ) и Вигд (укрѣпленное мѣсто, замокъ) можно предположить, что послѣднее также взято отъ горы, выдающейся возвышенности, или высокаго рѣчнаго берега.

Слово гора въ славянскомъ языкъ, бозъ сомнънія, существовало гораздо раньше слова городъ. Пункты первыхъ осъдлыхъ поселеній, а тъмъ болью

 $^{^{\}bullet}$) Совершенно однозвучное этому дославянское слово ipadb, лат. grando, замороженныя въ воздухѣ дождевыя кашли, не имѣетъ къ слову городъ никакого отношенія, кромѣ случайнаго созвучія; его производять отъ санскр. hrāduni, tempestas.



укръпленныхъ мъстъ, всегда избирались на возвышенностяхъ, защищаемыхъ самою природою. Поэтому съ горою могло быть связано первое представленіе о естественной крыпости, и отсюда могло, со временемъ, выдылиться частное понятие объ ограждении и о городъ, какъ центръ укръпления и защиты окрестной страны. Поэтому слово ограждать, или городить можно считать позднейшимъ производнымъ отъ города, именно съ того времени, когда укръпленные, возвышенные и защищенные природою пункты стали обноситься искусственными сооруженіями, землянымъ валомъ, стіною, или палисадомъ. При такомъ производствъ слова городъ, буква д въ глаголъ град-ить должна принадлежать другому корню. Какъ сложное слово, городъ такинъ образомъ производили отъ гора и родъ, племя, т. е. центръ или мъсто управленія при первопачальномъ родовомъ складъ общинъ. Но принимая во вниманіе дославянскую древность слова град-ить, можно думать, что буква д есть следъ какого либо сапскритскаго корня, напр. даі., дъяти или dâ, dayati, binden—соединять, замыкать, скрвилять. Отсюда санскритское Gardha, замкнутое пространство, зенд. geredha, полость, впадина, пещера. Изъ этихъ двухъ корней gar, giri, гора, и $d\hat{a}$, замыкать, скрbплять. могло образоваться слово, выражающее понятіе объ украпленін, замкнутой горной возвышенности, соотвътствующее славянскому горо-дъ, городокъ. Впосл'вдствіи времени, при дифференцировк'в понятій, изъ той же темы выдізлилось слово, выражающее самый актъ ограждения или укръпления, славянск. град-ить, гра-дарь, огородникъ, садовникъ, и лат. hortus. Основываясь на приведенной этимологіи слова городъ, мы можемъ думать, что у славянскаго племени города или укрвпленные городки существовали съ самыхъ отдаленныхъ временъ и строились они на возвышенныхъ мъстахъ, или на высокомъ берегъ ръки, каковыми дъйствительно оказываются большинство древнихъ русскихъ городищъ.

Слово городище (средн. рода) обозначаеть собственно мѣсто, занятое или предназначенное для города, соотвътственно слову займище, мѣсто расчищенное подъ пашию или покосъ, или, въ ныиѣшнемъ значени, заливной лугъ, пойма. Къ тому же разряду существительныхъ средияго рода, оканчивающихся на ище, принадлежатъ кладбище, верховище, зрѣлище, капище и мн. др., въ отличіе отъ существительныхъ мужскаго рода съ тѣмъ же окончаніемъ, выражающимъ увеличительную степень, папр. домище, глазище, идолище и пр.

Въ древнихъ русскихъ актахъ и лѣтонисихъ слову городище дается опредѣленное значеніе мѣста нѣкогда бывшаго города. Такъ напр. у Нестора разсказывается преданіе о походѣ Кія въ Грецію и объ основаніи на Дунаѣ городка, гдѣ онъ предполагалъ «сѣсти съ родомъ своимъ»; но этого ему не позволили туземные жители, и оставленное Кіемъ мѣсто, по словамъ Нестора, «Дунайцы донын'в нарицають городище Кіевець» *). Еще опредъленные встрычается выраженіе въ описаніи путешествія митрополита Пимена въ Царьградь, гді, упоминая о Серкліи градь, діаконь Игнатій замічаеть: «не градь же убо, но точію городище» *). Въ книгі Большаго Чертежа и во всіхъ другихъ историческихъ источникахъ слову городище придается также значеніе бывшаго, оставленнаго города, или міста, на которомъ нівногда существоваль укрівпленный пункть народнаго поселенія. Въ подобномъ значеніи употребляются въ русскомъ народномъ языкі слова селище, церковище, монастырище, пожарище, т. е. опустільня міста бывшаго нізкогда села, церкви, монастыря, или пожара ***).

Важнъйшіе русскіе города въ болье позднес, историческое время неръдко обносились не однимъ, а нъсколькими параллельными рядами укръпленій. Каждое изъ нихъ носило въ такомъ случав особое названіе. Такъ напр. важнъйшая, центральная или внутренняя часть кръпости называлась дипшнимъ городомъ или дътшищемъ, а впослъдствіи кремлемъ или кремникомъ; наружныя, периферическія огражденія назывались окольнымъ городомъ, охабнемъ, городомъ кромнымъ, или кромомъ.

Слово дипишній ;) происходить отъ древне-славянского дип-внутри, внутренній, отъ древнерусскаго слова ∂na —матка (uterus), внутренность, а это, въ свою очередь, отъ санскр. $dh\hat{a}$ доить, интать, $dhen\hat{a}$ дойный, также сущ. питаніе, подкрівпленіе. Дитиній городь въ этомъ смыслів означаєть центръ, важнъйшую часть укръпленія. Тоже значеніе имълъ и дитинецъ. Происхождение послъдняго названия ставили въ связь съ словомъ дъти (дитя), предполагая, что при осадъ городовъ дътинецъ, какъ внутренняя наиболью безопасная часть укрыпленія, предназначался для охраненія дытей. Генералъ Ласковскій по этому поводу высказываеть следующія соображенія: «позволительно предполагать, говорить онь, что при угрожавшей городу опасности жители прятали въ дътинецъ все, что для нихъ было дорого: церковную святыню, старцевъ, женъ, дътей, имущество и пр., и очень можетъ быть. что название дитинеца произошло отъ слова девать, дить, поместить, озпачая между прочимъ и обезпеченное убъжище для дътей» †*) Если принять во вниманіе, что въ старину существовало пазваніе дитскій отрокт, въ значеніи телохранитель при виязе, такъ сказать отборная гвардія, то слово двтинецъ могло бы еще обозначать мъсто для охраны князя и его семейства, нли ивсто, поручаемое защить его личныхъ твлохранителей.

^{*)} Поли. собр. русск. льгон. т. 1 стр. 4.

^{**)} Карамзинь, Истор. государ. Россійскаго т. V. стр. 183.

^{***)} См. Древије города Россіи. Проф. Самоквасова, Сиб. 1873 г., стр. 99.

^{†)} Лаврент. льтоп. т. l, 1078 г.

^{†*)} Матеріалы для исторіи ниженернаго некусства въ Россіи. Ч. І., стр. 12. Спб. 1858 г.

Названіе кремль появляется въ русскихъ льтописяхъ только съ 1331 года, *) поэтому ніжоторые думають, что это слово татарское. Трудно, однако же, предположить, чтобы наши предки заменили родное слово детинець татарскимъ названіемъ, тімъ боліве, что сами татары въ то время еще не имъли каменныхъ кръпостой. Поэтому основательнъе думать, что татарское слово Кремль, крвпость, наоборотъ, взято съ русскаго. Если оно ранве не встричалось въ литописяхъ, это можно объяснить только старою привычкою къ названію дітинецъ, какъ синониму кремля. По филологическому производству слово времль сближается съ церковно-славянскимъ кремы, кремыка, твердый, жесткій камень, кремень. Отсюда Миклошича производить древнерусское кромы, ящикъ, цитадель и кремль **). Шимкевичъ ***) по поводу этого слова двлаеть такое примвчание: можно полагать, что было слово кремый, крыпкій, и что отъ него произошло названіе кремня, который между обывновенными вамнями отличается своею крипостью. Отсюда же слово времь т. е. самая кринкая часть въ каждомъ городи. Оттого по разности мистъ, говорили еще према и премника». Того же инвнія держался и нашь исторись Карамзина †). По этому толкованію кремлемъ должна была называться каменная ограда, или ствны, сложенныя изъ дикаго камня, въ отличіе отъ рубленнаго, деревяннаго города, или земляныхъ валовъ. Начало постройки каменныхъ городскихъ ствиъ русскія літописи относять къ первой половинъ XI въка, а собственно Московскій кремль обнесенъ каменными стънами въ 1367 году и назывался тогда каменнымъ городомъ.

Слово стъна считается нъмецкаго проихожденія, отъ Stein-камень (Рейфъ, Шикевичъ). Отсюда заключаютъ, что каменныя сооруженія не были извъстны древнимъ славянамъ, котя самое слово стъна (paries, murus) и признается праславянскимъ (Будиловичъ). Нъм. Stein, готск. stainas—камень, Фикъ производитъ отъ санскр. корня sti суживаться, греч. στενός узкій, стъсненный. Отсюда онъ производитъ и церковно-славянское стъна, Wand. Такое объясненіе можетъ казаться болье въроятнымъ и оно болье соотвътствуетъ греческому и славянскому значенію, чьмъ нъм. Stein. Стына, стынка въ этомъ смысль выражала бы понятіе о преградь, или о томъ предметь, который замыкаетъ извъстное пространство. Это примънимо и къ архитектурнымъ сооруженіямъ, безъ обозначенія изъ какихъ матеріаловъ онь возводятся. Поэтому, въ русскомъ языкъ обыкновенно въ такихъ случаяхъ къ слову стъна прибавляется прилагательное каменная, или деревянная.

^{***)} Корнесловъ русскаго языка, стр. 117. Спб. 1842 г. †) Исторія Госуд. Россійск. изд. 1819 г. т. 4. Приміч. 322.



^{*) «}Въ лъто 6839 мъсяца мая 3 быль ножарь въ Москвъ, погоръ городъ Кремль», а по другить спискать городъ Кремнийг.

^{•*)} Будиловичъ, первобытные славяне въ ихъ языкъ, ч. І, стр. 53. Кіевъ. 1878 г.

Такимъ образомъ ивмецкое Stein следуетъ считать не родоначальникомъ славянской станы, а общенрійским словом, не имъющим къ стэнь прямого отношенія.

Слово стина, тигия можно сопоставить еще съ другимъ санскритскимъ корнемъ: stana, stand, ort, откуда латин. de-stina, подпора, подставка, destin-are въ значеніи укръплять, утверждать. Отсюда же славянское станъ, стоянка, полевое укръпленіе.

При городскихъ стънахъ обыкновенно строились деревянныя или каменныя башни. Первыя назывались вежами, а вторыя столпами. Слово вежа обозначало не только башню, родъ каланчи или помоста, возвышающагося надъ ствной или валомъ, но также шатеръ или палатку. Такъ, напримеръ, у Нестора подъ 898 годомъ, при описаніи похода Угровъ мимо Кіева сказано: «Идопіа Угри мимо Кіева горою (берегомъ), иже ся зоветь нынв угорьское, и пришедше въ Дивпру стаща вежами; бвша бо ходяще ави се половци». Въ этомъ случав вежа имветъ значение шатра или походной палатки. Приведенное въ другомъ мъстъ название Бълая вежа или Саркель относится уже къ осъдлому пункту, или городу. О городищъ съ этимъ именемъ упоминается три раза въ книгъ Вольшаго Чертежа, именно: въ 60 верстахъ отъ Чернигова «ръка Острь вытекла изъ городища изъ подъ Бплыя вежи, отъ верху рыни Удая» (стр. 56, 95 и 96). Въ географическомъ словаръ Щекатова *) указаны три бывшихъ города подъ этипъ именемъ 1) Вълая вежа или Саркелъ на Донцв, 2) при усть Дивпра и 3) при верховью рыки Остра. Къ той же географической номенклатурю слыдуеть отнести и извъстную донынъ Бълостьжскую пущу въ Гродненской губерии.

Слово вежса Будиловичъ считаетъ древне-славянскимъ, такъ какъ оно встръчается во всъхъ славянскихъ наръчіяхъ **). Происхожденіе его въ Рейфовомъ лексиконъ ставится въ связь съ глаголомъ видъть (доворная башня); возможно также производить его отъ глагола выдать-знать, распознавать (старинное опека знающій, ученый и не - впека - наобороть), либо отъ въисди, въко. Въ первомъ случав это соответствовало бы значенію башни, какъ обсерваціоннаго пункта, во второмъ выражало бы понятіе о покрытін (палатка, крытый помость надъ землянымъ валомъ, вышка, шалашъ).

Столпомо называлась каменная башня, входящая въ составъ городоваго укръпленія, либо отдъльно стоящая, возвышающаяся надъ прочими городсвими постройками. Столиы такого рода до сихъ поръ сохранились въ числ'в древнихъ памятниковъ русскаго зодчества, напр. въ Кременц'в, въ Камскихъ болгарахъ и т. д. Впоследствии ихъ заменили башни и колокольни видоизмъненной конструкціи, по образцу европейскихъ.



^{*)} Москва. 1801 г. т. I, стр. 645, Бѣлая вежа. **) Первобытные славяне. Ч. II, стр. 120.

Слово столя принадлежить къ числу древнъйшихь, праславянскихъ. Рейфъ производить его отъ санскр. Stmaba, être fixé; Stambha Pfeiler (Фикъ). Тоже слово столиъ находится въ датскомъ, шведскомъ (Stolp-e) и англо-саксонскомъ языкъ (Staple), въ литов. Stalpas, въ исландскомъ Stolpi—свая. Первымъ, извъстнымъ въ исторіи столпомъ этого рода была знаменитая по библейскимъ сказаніямъ Вавилонская башня. Древніе русскіе столиы обыкновенно имъли круглую форму, въ родъ колонны, и состояли изъ сплошной кладки, въ толщъ которой оставлялось пустое пространство только для винтовой лъстницы, выходившей на самый верхъ колонны. Этимъ конструкція столпа отличалась отъ позднъйшей башни или колокольни. О происхожденіи и значеніи этихъ любопытныхъ памятниковъ въ Россіи будетъ сказано въ своемъ мѣстъ (См. ниже главу о Камскихъ Болгарахъ).

Слово башня считается татарскимъ, отъ башь голова (Рейфъ). Но съ другой стороны, если принять во вниманіе, что башни у насъ строились задолго до нашествія татаръ и не всв онв назывались столиами или вежами, затвиъ, не видя никакого логическаго основанія зачиствовать съ татарскаго языка названіе башни, твиъ болье, что сами татары въ XIII—XIV в. не имъли у себя подобныхъ сооруженій, невольно является мысль о происхожденіи слова башня изъ другаго источника. Въ лексиконъ треязычномъ (Поликарпова, 1704 г.) подъ этимъ словомъ значится: «башня, πύργος, turris, phala, bassa. Въ словаръ Даля въ числъ синонимовъ башни названы впжа, батура (ряз.), костеръ и башта. Поэтому правильнъе думать, что слово башня взято не съ татарскаго, а скоръе съ итальянскаго, или средне-латинскаго языка, откуда происходитъ и европейское слово бастіонъ.

О словъ костеръ у Савельева сказано слъдующее: «костеръ означаль родъ городскаго укръпленія, башни, замка или стръльницы. Въ Исковской льтописи, гдъ наиболье это слово встръчается, находимъ, что костеръ впервые упоминается во второй половинъ XIV стольтія, въ тотъ періодъ, когда русскіе стали имъть сношенія съ ливонцами, часто употреблявшими латинскій языкъ: замка или укръпленія они не могли иначе назвать полатыни, какъ сазітит. Такимъ образомъ. исковичи, слыта это слово, передълали его по своему въ костеръ. Что слово костеръ обозначало у насъ иногда башню, это можно видъть изъ того, что Ливопскій городъ Альтентуриъ (Altenthurm) русскіе пазывали старымъ костромъ, а подъ носымъ костромъ разумъли замокъ Вербакъ»*). Съ такимъ толкованіемъ, однако же, едва ли можно согласиться. Въ русскихъ льтописяхъ слово костеръ упо-

^{*)} Савельевь, «Матеріалы къ исторіи виженерцаго искусства въ Россіи». Сиб. 1853 года, стр. 21.



требляется не въ смыслъ саятсит, а именно въ смыслъ turris, Thurm*); при томъ для перваго у насъ существовало старинное и давно привычное слово, городъ или станъ (для полевыхъ укръпленій), слъдовательно, не было надобности ни заимствовать у ливонцевъ, ни искажать иностраннаго слова.

Происхождение русскаго слова костеръ не вполнъ ясно. Имъ обыкновенно теперь обозначають кучу дровъ, сложенныхъ въ клътку, но въ старину это слово должно было имъть болье широкое значение. Далл въ своемъ словаръ высказываетъ весьма правдоподобную догадку, что костеръ прежде означалъ также бревенчатую рубку, высокій срубъ, или выступъ площадкой на городской стънъ (сдълаша врата и костеръ па верху большой»). При такомъ значении роль костра на городской стънъ вполнъ понятна. Онъ представлялъ собою деревянную постройку, вышку, выдающуюся въ родъ балкончика башенку, съ которой удобно было наблюдать какъ за дъйствіями непріятеля, такъ и обстръливать наружныя части стъны въ разныхъ направленіяхъ, какъ это достигается въ нынъшнихъ фортификаціяхъ выдающимися углами (профилями) кръпостей и бастіоновъ. Костры, какъ и городскія стъны, прежде были деревянные, но потомъ на каменныхъ стънахъ стали дълать тъже пристройки и башенки изъ камня, какъ упоминается въ Псковской лътописи.

Острогомъ назывался частоколъ или полисадникъ изъ свай (бревенъ), поставленныхъ стойий и заостренныхъ сверху. Такою оградою окружали ненъе значительные укръпленные пункты, взамънъ бревенчатыхъ стънъ, рубленныхъ вънцами, съ углами и башнями. Послъднія назывались городкойъ или городомъ. Поэтому въ льтописяхъ различались выраженія: «городы рубити, а острогъ ставити». При постройкъ каменныхъ стънъ говорилось— «заложити городъ». Виъстъ съ тъмъ острогомъ называлось и самое поселеніе, защищенное такою стъной, небольшая кръпость, городокъ, укръпленный станъ. Острогъ въ значеніи частокола неръдко устраивался и около большихъ городовъ, имъющихъ уже каменныя или рубленныя стъны, какъ вторая линія укръпленій. «Оступиша Рязань и острогомъ оградиша й». «Ляхомъ же острожившимся нападоща (Ятвяги) нощь... Острогъ проломити

^{*)} Въ Псковской лътописи подъ г. 6895 сказано: «Поставиша три костры камены у новыя стъни на приступъ». Тамъ же подъ 1398 г. сказано: «князь Иванъ Андреевичъ и князь Григорій Астафьевичъ, и Захарія посадникъ Костроминичъ и псковичи поставища три костры за приступной стънф, единъ на углъ Великія рфки, а другой на лужищи, а третій отъ Искови на углъ». Подъ 1400 г.: «Заложивше сдълаща новую стънф къ старой стънф на приступь, толще и выше и поставища три костры». Подъ слъдующимъ годомъ: «Прівха въ Исковъ преосвященный архіенископъ Іоаннъ, и благослови дътей своихъ, весь Псковъ, и вдаща неколико серебра, в стълаща его сребромъ на Радчинъ всходъ костеръ, а другой костеръ въ куту города; того же лъта заложища въ старой стънф новую, толще и выше, возлъ Великую ръку, отъ Бурковыхъ воротъ отъ костра и до крому (кремля)». Въ Ростовской лътописи подъ г. 6894 сказано; «Новгородци послаща Василія Кузьмина городъ Орфъшекъ починивати и костровъ»,



хотяху». Теперь острогомъ называютъ тюрьму, окруженную ствною, все равно, каменною или бревенчатою, и мъсто (замовъ), гдв находятся преступники*).

Слово острого принадлежить къ древнеславянскимъ; оно существуеть почти во всёхъ славянскихъ нарёчіяхъ и происходить не отъ острои (заостренные колья, палисадъ), а отъ глагола стрегу, остерегаю, отсъда же осторожность, осторожный. Слёдовательно острогъ прежде обозначалъ городовое или полевое укрёпленіе, сторожевую ограду, которую ставили на окопахъ или валахъ, по примеру римскихъ лагерей.

Всв древніе славянскіе города окружались валомо и рвомо. Эти последніе сооружались иногда въ несколько концентрическихъ рядовъ. Обычай земляныхъ укрепленій у славянъ считается самымъ древнимъ, чему должна бы была соответствовать и ихъ терминологія. Къ сожальнію, слова, сюда относящіяся, дошли до насъ только въ выраженіи общихъ понятій. Очень можетъ быть, что другой, частной номенклатуры для этихъ сооруженій и не существовало. Земляныя работы выражались общими терминами рыть, валить, копать, сыпать, откуда произошли слова рово, вало, сопо, копань, одинаково относимыя какъ къ спеціальнымъ фортификаціямъ, такъ и къ прочимъ землянымъ работамъ. Въ числё этихъ словъ валъ иметъ еще боле определенное значеніе.

Валь, какъ земляная насыпь, принадлежить къ числу древне-славянскихъ, или даже до-славянскихъ словъ. Кромъ церковно-славянскаго и русскаго языка это слово сохранилось въ чешскомъ (Val), полабскомъ (Wal) и въ нѣкоторыхъ другихъ славянскихъ нарѣчіяхъ. Тоже самое слово существуетъ въ средне-латинскомъ vallum и нѣмецкомъ Wall. Въ греческомъ языкѣ βάλλειν значитъ бросать, валить. Въ санскритскомъ языкѣ слово val, valate значитъ прикрывать, обложить, окружать, val-aya то, что окружаетъ (Фикъ). Такимъ образомъ въ латинскомъ, славянскомъ и нѣмецкомъ языкахъ слово валъ сохранилось въ томъ именно значеніи, какое онъ долженъ былъ имѣть какъ элементъ укрѣпленія (земляная насыпь). Греческое и санскритское слова не имѣютъ такого конкретнаго значенія, но и они, очевидно, стоятъ по темѣ въ близкомъ родствѣ съ славянскимъ валомъ.

Я позволиль себъ остановиться на филологических вопросахъ по терминологіи городскихъ сооруженій, можеть быть, больше, чънъ инълъ на это право. Но этого требовала цъль предстоящаго сочиненія. Безъ справокъ подобнаго рода невозможно археологическое сужденіе. Данныя языка представляють собою одно изъ важныхъ основаній для тъхъ или другихъ заклю-

^{*)} Кстати замѣтить, слово *тюрьма* взято у насъ съ нѣмецкаго, отъ *Thurm* башия, польск. turma. Старое церковно- и обще-славянское названіе было темница (отъ слова тьма, темний) и узмица (сагсег), отъ узм, заключеніе.



ченій о національных древностяхъ. Живой языкъ носить въ себв неизгладимые слёды пережитой культуры, болье опредъленные, чыть вещественные намятники. На немъ, какъ на самопишущей графической лентв, отпечатлъваются почти всв основныя черты народной жизни. Онъ можетъ освъщать не только историческія времена, но и вести насъ въ доисторическую глубь, откуда не доходитъ ни одного луча ни въ народныхъ преданіяхъ, ни въ письменности. Для археологіи языкъ есть своего рода документальный каталогъ, которымъ никогда не слъдуетъ пренебрегать.

Что же говорить наих славянскій языкь вь вопросв о городахь и способахъ ихъ укрвиленій? Прежде всего онъ доказываеть: 1) что понятіе о городъ, какъ укръпленномъ пунктъ, вынесено изъ нашей арійской прародины, изъ тъхъ отдаленныхъ странъ Азіи, гдв наши предви жили когда-то въ соструствъ съ народомъ, пользовавшимся общимъ индо-европейскимъ язывомъ. Вудемъ ли мы производить это слово отъ гора (ghiri), или отъ градить, огрождать (сан. gardha, вен. geredha), во всякомъ случав опо носить на себъ арханческій слъдъ и не имъеть никакой связи съ нъмецкою культурою. По даннымъ языка города-крепости у насъ существовали искони въковъ, и въ этомъ отношеніи славянскій языкъ даетъ намъ больше права на городскую давность, чёмъ прочіе европейскіе языки, не говоря уже о финскихъ и монголо-татарскихъ языкахъ и преданіяхъ *). 2) Изъ того же словообразованія мы можемъ заключить, что предки наши избирали для постройки городовъ преимущественно возвышенные пункты (по слову гора), ограждая ихъ теми или другими искусственными укрепленіями. А такъ какъ въ русскомъ простонародномъ языкв и во многихъ югославянсвихъ нарвчіяхъ (серб., хорв., полабсв.) горою чаще всего называется высокій берегь ръки **), то отсюда можно предположить, что древніе русскіе

^{**)} Настоящіе горные хребты и горы въ древнемъ русскомъ языкѣ назывались просто камень или камы. Ураль до сихъ поръ мѣстные жители называють камнемъ, а по книжному онъ быль каменный поясъ. На горахъ, ѣхать горою, значить на берегу, ѣхать берегомъ, или високою равниной, въ которую переходить берегь.



^{*)} Нѣм. слово Burg (Вегд, брегъ) и Stadt неимъютъ непосредственной связи съ санскратомъ. Франц. ville производятъ отъ средне-латинскаго villa, деревня, дача, а можетъ бить, и отъ vallum, vallare укрѣплять валомъ, окономъ, окружать, защищать. Лат. urbs, oppidum, civitas и греч. πόλις также принадлежать къ числу не начальныхъ праарійскихъ, а уже европейскихъ словъ (πόλις отъ санскр. pal, pipalti füllen, наполнять, слав. полный; здѣсь выражается понятіе не объ укрѣпленіи, а о собраніи людей, о множествѣ, многолюдствѣ, отсюда πоλυς много). Латинское urbs Моммсенъ производитъ отъ urvus, curvus или orbs. Съ этими словами связывается понятіе объ окружів, кольцѣ, т. е. о чертѣ или гранцъв. Urvare значитъ обводить окружность города сохою или плугомъ; urvam или urbum—кривизна сохи. Въ финскихъ, языкахъ понятія, соотвѣтствующія городу или огражденію, взяты съ славянскаго, либо съ шведскаго. (см. Веске: славяно-финскія культурныя отношенія. Казань, 1890 г. стр. 275). По даннымъ финскаго языка оказывается, что у сѣверовосточныхъ и западныхъ финновъ не только нѣть собственнаго слова для выраженія понятія о городѣ, но даже всѣ слова, относящіяся до осѣдлой жизни заимствованы отъ славянъ, либо отъ германцевъ.

города строились по берегамъ ръкъ, преимущественно на выдающихся мысахъ. Это филологическое соображение для пасъ имъетъ особенную важность, потому что громадное большинство разсъянныхъ по России и Сибири городищъ имъютъ именно такое расположение.

- . 3) Валы и роы, составляющіе неизмінную принадлежность каждаго городища, находять въ корняхь славянскаго языка подтвержденіе доисторической давности этихь словь, а слідовательно, и выражаемыхь ими понятій. Тождество славянскаго валь съ латинскимь vallum и німецкимь Wall едва ли можно объяснить послідовательной передачей этого слова оть одного народа къ другому. Совпаденіе названій въ данномь случать указываеть не на завиствованіе, а на одновременное существованіе понятія о земляномь валь какь у латинцевь, такь и у славянь. Праславянское значеніе корня валить и его многообразныя производныя во всіхь славянскихь нарічняхь служать доказательствомь, что у нась названіе земляного вала сформировалось самостоятельно, а не было взято сь латинскаго языка.
- 4) Споціально русскія названія разныхъ частей городскихъ укрѣпленій, какъ напримъръ кромы, дътинецъ, дитшній городъ, острогъ, въжа, столиъ, ствна и т. д. доказывають, что при созидании городовь наши предки не руководились европейскими образцами, а пользовались своими стародавними преданіями. Наша, довольно сложная и оригинальная городовая номенклатура не могла образоваться быстро, со временъ основанія Русскаго государства. Она, очевидно, существовала раньше и развивалась постепенно, по м'юр'в усовершенствованія городскихъ укрѣпленій. Зародившись, какъ у римлянъ и галловъ, въ ту эпоху, когда народъ переходилъ отъ паступескаго состояпія въ полуосъдлому, городъ вначаль обнималь собой лишь общее понятіе о временномъ, защищенномъ природою убъжищъ. Затъмъ, по мъръ централизаціи власти и съ развитіемъ земледѣлія, привязывающаго народъ къ опредвленнымъ участкамъ земли, около городковъ стало группироваться населеніе, потребовавшее искусственной защиты. Эта последняя должна была постепенно разширяться, осложняться и совершенствоваться по мъръ возраставшей опасности и ухищренія враговъ, нападавшихъ на защищенные пункты. Каждое такое нововведение, составляло ли оно собственную выдумку, или подражание сосъднимъ народамъ, требовало спеціальнаго названія. Отсюда сложность терминологіи русскихъ городовыхъ украпленій, доказывающая съ одной стороны глубокую древность нашихъ городовъ, съ другой стороны ихъ самостоятельное развитие изъ собственныхъ народныхъ началъ.

Теперь мы должны коснуться исторіи фортификацій вообще у всёхъ народовъ, дабы имѣть возможность сравнивать ихъ съ славянскими. Способъ укрѣпленія городовъ представляетъ одно изъ самыхъ древнихъ изобрѣтеній человѣческаго общежитія. Съ тѣхъ поръ какъ люди раздълились на народныя и родовыя группы и установилось понятіе о народной собственности, явилась необходимость защищать эту собственность отъ вражескихъ вторженій. Потребность искусственной защиты должна была возникнуть не только съ началомъ осъдлости, когда народное достояніе сосредоточивалось въ недвижимыхъ центрахъ (городахъ), но даже и въ то время, когда племена находились въ полукочевомъ или кочевомъ быту. Въ послъднемъ случав они должны были защищать свои пастбища, свои стада, а, главное, женъ, дътей и самихъ себя отъ плъна, или истребленія. Поэтому исторія кръпостныхъ сооруженій не только одновременна съ появленіемъ исторіи древнъйшихъ народовъ, но она могла бы захватывать даже болье отдаленныя доисторическія эпохи, если бы были средства проникнуть въ такую глубину въковъ.

Касаясь вопроса объ укръпленіяхъ, мы имъемъ въ виду не полную исторію этихъ сооруженій, а будемъ разсматривать ихъ, какъ матеріаль преемственныхъ культурныхъ теченій. Въ манеръ фортификацій, точно также, если не болье, какъ и во всемъ культурномъ складъ даннаго народа выражаются старыя народныя привычки, частію заимствованныя и укръпленныя преданіемъ, частію самобытныя. По этимъ даннымъ часто можно прослъдить взаимныя отношенія народовъ и связь культуръ. Это въ особенности относится къ такимъ сооруженіямъ, которыя имъютъ опредъленный, болье или менье оригинальный типъ, повторяющійся только у извъстной группы народностей. Разсматривая исторію фортификацій, мы прежде всего должны раздълить

Разсматривая исторію фортификацій, мы прежде всего должны разділить ихъ на два вида: 1) укрівня городовь, какъ постоянныхь осідлыхь центровь, и 2) полевыя или временныя укрівнянія лагерей. Такое разділеніє существовало съ глубокой древности. Типы полевыхь укрівняній, повидимому, возникли раньше городскихь, можеть быть съ того времени, когда еще несуществовало городовь; они сохранились до времень осідлости и были ціликомъ приміняемы къ укрівнянію населенныхь мість; у большинства культурныхь народовь они остались только для походнаго времени, тогда какъ для защиты городовь были придуманы иные фортификаціонные пріемы, именно каменныя стіны и башни. Земляныя и деревянныя городскія укрівнянія (валы, рвы и деревянныя стіны), были усвоены боліве всего сіверными народами, преимущественно кельтами, галлами и славянами, которые пользовались ими не только въ древнее, но и въ новое, историческое время, когда въ южной Азіи, въ Треціи и Риміт города обносились исключительно каменными стінами. На эту національную привычку мы обращаемъ вниманіе какъ на факть, могущій служить къ разъясненію происхожденія древнихь городищъ нынівшей Россіи и Сибири. Ясніве это будеть видно изъ нижеслівдующаго очерка исторіи фортификацій.

Во всёхъ азіатскихъ государствахъ, съ тёхъ поръ какъ знаетъ ихъ исторія, городскія стёны строились изъ глины, кирпича, или камня. Таковы



были Вавилонъ, Ниневія и Экбагана, описаніе которыхъ мы находимъ у Геродота, Діодора Сицилійскаго и у другихъ историковъ. Ванилонъ быль окруженъ двумя ствнами, изъ коихъ наружная была сложена изъ обожженнаго кирпича и имъла 200 локтей вышины и 50 локтей толщины *). На ствнахъ возвышались двв башни въ одинъ ярусъ, а для входа въ городъ имълось 100 воротъ, сдъланныхъ изъ чистой мъди съ мъдными же косяками и перекладинами. Внутренняя ствна была немногимъ тоньше наружниой; Евфратъ протекалъ по срединъ города, раздъляя его на двъ половины. Въ одной изъ нихъ находился царскій дворецъ, окруженный особыми, еще болъе връпкими стънами, въ другой половинъ былъ главный храмъ Белы. Въ срединъ храма стояла массивная башня въ 8 ярусовъ. Основание башни занимало по одной стадіи въ длину и ширину, а храмъ имвлъ по двв стадіи въ каждой сторонв. Кругомъ наружной ствны существовалъ глубокій ровъ, въ который напускалась вода изъ Евфрата. Городскія стіны имітли форму четырехугольника; протяжение каждой стороны городской наружной ствин было въ 120 стадій (стадія=87¹/2 саж. 40 стадій=7 верстамъ **). Городъ Экбатана, расположенный на гор'в и по скатамъ ея, былъ окруженъ семью кирпичными ствнами, возвышавшимися одна надъ другой. На самой вершинъ горы находился царскій замокъ. Въ томъ же родъ были укръилены Ниневія и другіе ассирійскіе города.

По словамъ Геродота Вавилонскія стіны были выстроены изъ обожженнаго кирпича. Въ то время, когда рыли ровъ (окружавшій городъ), рабочіе изъ вынимаемой земли (глины) приготовляли вирпичи и обжигали чхд вд печах. Цементомъ для кирпичей служиль горячій асфальть (§ 179). Съ котораго времени вошелъ у Вавилонянъ въ употребление обожженный кирпичъ, опредълить едва-ли возможно, но несомивнию, что это изобретение прежде всего явилось въ Вавилонъ. Городскія стъны, которыя описывалъ Геродотъ, строились Навуходоносоромъ послѣ покоренія Іуден (около 600 лѣтъ до Р. Х.). Раньше этого времени городъ, можетъ быть, имълъ глинобитныя стъны, или сложенныя изъ сырцоваго кирпича. Глинобитный способъ здъсь существовалъ съ незапамятныхъ временъ***). Въ наше время, благодаря изученію ассирійскихъ и вавилонскихъ памятниковъ клиновиднаго письма, явилась возможность точнее определить вавилонскую хронологію. Чтобы дать понятіе о ея глубокой древности, мы приведемь здёсь одну изъ надписей, свидътельствующую о времени построенія перваго вавилонскаго столна (библейской башни столпотворенія). Найденная надпись принадлежить Навуходо-

^{***)} Въ Средней Азіи и Персіи онъ до настоящаго времени примѣняется къ обыкновеннымъ городскимъ и сельскимъ постройкамъ.



^{*)} Локть=10¹/2 вершковъ.

^{**)} Геродотъ, кн. 1, § 178-181.

носору. Вотъ извлечение изъ ея содержания, прочитанняго Оппертомъ. «Домъ семи лучей земли, незапамятный памятникъ Борсины*) построиль древній царь тому сорокь два віжа человіческихь **), но не возвысиль главу его, и со дия потопа оставили (тоть домъ) люди, въ сметеніи произнося словеса. Землетрясеніе и громъ разрушили глину, треснули кирпичи покрышки (облицовки?), развалилась въ груды глина внутреннихъ ствиъ. Къ возстановленію сего подвинуль сердце мое влядыка великій Меродахъ. Мъсто онаго не перемънилъ я, не коснулся и камней основанія его. Въ благополучный день мъсяца мира глину стънъ и кирпичи облицовки проръзалъ я арками, все возобновилъ и славу имени моего начерталъ на вънцъ портиковъ. На строение си и возвышение главы его подъялъ я руку ною. Какъ издревле было, такъ содъяль я и построиль оное; какъ въ древніе дни было, такъ возвысиль я главу его» ***). Въ этой надписи упоминается, что даже древняя башня была облицована кирпичани, при глиняныхъ внутреннихъ ствнахъ, следовательно обожженный кирпичъ употреблялся въ Вавилонъ за 3500 лътъ до Р. Х. Таже самая Вавилонская башня можеть служить древнъйшимь образцомь последующихь столновь, строившихся въ разныхъ странахъ Азіи и имъвшихъ не стратегическое, а религіозное значеніе. Отсюда же ведуть начало и наши высокія колокольни.

При господствовавшихъ во всей передней Азіи каменныхъ постройкахъ, тамъ употреблялись иногда и временныя земляныя и деревянныя укръпленія, т. е. валы и рвы, но исключительно только для защиты лагерей. И этотъ обычай былъ далеко не повсемъстный. Его, повидимому, придерживались ассиріяне и персы, притомъ не какъ опредъленнаго стратегическаго пріема, а лишь въ исключительныхъ случаяхъ. Обыкновенно же лагерь ограждали составленными въ кругъ повозками. Персы, по словамъ Геродота, въ подобныхъ случаяхъ иногда строили деревянную стъну, даже съ башнями (кн. IX § 70).

Евреи, при завоеваніи обътованной земли при Інсусъ Навинъ (около 1500 л. до Р. Х.) встрътили здъсь многочисленные города туземцевъ (Хананеянъ), укръпленные каменными стънами. Сильнъйшіе изъ нихъ были Іерихонъ и Гай, взятые приступомъ послъ разрушенія стънъ, какъ объ этомъ свидътельствуетъ библейская исторія. Сами евреи укръпляли свои города по примъру Египтянъ, отъ которыхъ они выучились этому искусству во время своего плъна. Между Іудейскими царями наибольшія заслуги по части ук-

***) Извъстія Императорскаго Археологическаго Общества Т. І Сиб. 1859 г. стр. 207.

^{*)} Башня была посвящена семи планетамъ. Борсипа означаетъ мѣсто разсѣянія языковъ.
**) Вѣкъ человѣческій считался у Халдеевъ въ два поколѣнія, каждое въ 35 лѣтъ. 42
человѣческихъ вѣка составляютъ по нашему счисленію 2940 лѣтъ, протекшихъ отъ перваго основанія башни до еп возобновленія Навуходоносоромъ (за 600 л. до Р. Х.). Слѣдовательно столпотвореніе вавилонское было за 3500 лѣтъ до Р. Х. (П. Савельевъ).

рвиленія городовъ приписываются Давиду и Соломону (1055—975 г. до Р. Х.). Изъ какого матеріала они возводили каменныя ствны, т. е. изъ камня, или кирпича, мы въ точности не знаемъ; но судя по тому, что у смежныхъ съ ними финикіянъ и у Египтянъ болве значительныя общественныя постройки возводились изъ тесаннаго или дикаго камня, можно думать, что какъ въ землв ханаанской, такъ и въ Гудев держались того же обычая. ") Къ этому располагала и природа страны, изобилующей каменными породами. Впоследствіи времени, после Вавилонскаго плененія, въ Палестину должны были проникнуть и некоторые халдейскіе строительные пріемы, но они не пустили здтсь глубокихъ корней.

Персы со времени Кира стали укрвилять свои города, по примвру асспріянъ и вавилонянъ, каменными ствнами. При Кирв начато было построеніе знаменитаго Персеполя. По описанію Діодора Сицилійскаго, цитадель или внутренняя крвпость этого города была ограждена тройными рядоми каменныхъ зубчатыхъ ствнъ: первая или наружная ствна была вышиною около 6 саженъ, вторая вдвое выше, а третья господствовала надъ предъидущими (около 13 саженъ). Ствны эти имвли форму четыреуюльника и были сложены изъ твердаго камня.

Высокія каменныя стіны, коими окружались почти всі, боліве значительные, азіатскіе города, представляли почти непреодолиныя препятствія для осаждающихъ. Осада обыкновенно продолжалась целыми месяцами, даже годами, въ надеждв истощить жителей голодомъ и болвзиями, или же въ ожиданіи особаго благопріятнаго случая ворваться въ городъ какимъ либо неожиданнымъ путемъ. Такъ, напримъръ, Вавилонъ былъ взятъ Киромъ вслъдствіе того, что отведены были воды Евфрата и персы могли войти въ городъ черезъ обсохшее русло реки. Трудности, обнаружившіяся при штурмованін высокихъ каменныхъ стінъ, вызвали цілую систему осадныхъ сооруженій, которыя противупоставлялись осаждаемымъ стінанъ. Наука брать города тоже ведеть свое начало отг азіатских внародовь, потомы переходить къ грекамъ и римлянамъ и у последнихъ продолжается до среднихъ вековъ, и даже далве, почти безъ существенныхъ изміненій или крупныхъ усовершенствованій. Однимъ изъ древній шихъ способовъ проникнуть въ осажденный городъ было возведение вблизи его ствиъ искусственной земляной насыпи, высота которой равиялась бы высоть стыны. Этоть пріемь въ первый

^{*)} Знаменитий храмъ Соломоновъ, по описанію Іосифа Флавія, былъ выстроенъ изъ тесанныхъ камней, «выглаженныхъ на подобіе стекла. Каждый камень такъ искусно былъ соединенъ съ сосъдними (притесанъ), что казалось они срослись между собой, а не соединены помощію обтески». (Flavius Ios. Antiquitatum Iudaicarum libri XX. Lib. VIII. с. 3, § 2. Дворецъ Соломона тоже быль выстроенъ изъ большихъ тесанныхъ камней въ 10 локтей длины (гл. V, § 2). Такое же искусство въ обдълкъ камней мы встръчаемъ въ древнихъ егишетскихъ постройкахъ.



разъ мы встрѣчаемъ во время Гудейскихъ войнъ. По свидѣтельству Госифа Флавія, Ададъ, царь Дамаска и Сиріи, въ войнѣ съ Ахавомъ, царемъ Израильскимъ, при осадѣ Самаріи, поручилъ передать послѣднему, что онъ напрасно гордится высотою своихъ стѣнъ, что онъ (Ададъ) гораздо выше ихъ насыплетъ валъ, когда только каждый изъ его воиновъ броситъ по горсти земли. Вслѣдъ затѣмъ онъ дѣйствительно приказываетъ своему войску окружить Самарію рвомъ и обвести высокимъ валомъ. Подобный же пріемъ употребилъ Навуходоносоръ при осадѣ Герусалима. Онъ окружилъ городъ высокими насыпями, поставилъ на нихъ многія башни (вѣроятно деревянныя) и съ нихъ поражалъ евреевъ. Земляной валъ Навуходоносора, по словамъ Флавія, равнялся высотою съ городскими стѣнами. Осада продолжалась 18 мѣсяцевъ и Герусалимъ былъ взятъ послѣ того, когда его жители были крайне ослаблены недостаткомъ продовольствія и частію были истреблены развившимися болѣзнями и непріятельскимъ оружіемъ.

Насыпи при осадъ городовъ употребляли и ассиріяне. По разсказу Флавія такъ осаждалъ Ассирійскій царь Сеннахеринъ (Санахарибъ) египетскій городъ Пелусій (Пудюосюю), находившійся на границь съ Азіей. Посль продожительной осады, «когда уже валы насыпаны были такъ высоко, что можно было входить по нимъ на ствны города» Санахарибъ долженъ былъ отступить, узнавъ о приближающемся изъ Египта свъжемъ войскъ *). Мы не будемъ приводить дальнъйшихъ примъровъ описываемаго способа поліорцетиви (осады и обороны укръпленныхъ городовъ и кръпостей), такъ какъ намъ нужно было только показать, откуда ведутъ свое начало земляные валы и рвы, о которыхъ дальше придется еще говоритъ не одинъ разъ.

Изъ приведеннаго краткаго очерка мы видимъ, что во всей передней Азіи, а равно и въ Египтъ, съ древнъйшихъ временъ строительнымъ матеріаломъ служили либо глина и кирпичъ (у Вавилонянъ), либо твердые камни. Изъ нихъ строили и кръпости, и городскіе дома. Дерево употреблялось, какъ болье цънный матеріалъ, только для внутреннихъ частей жилыхъ помъщеній и для крышъ. Земляныя сооруженія (валы) въ Азіи примънялись только при осадъ городовъ, гораздо ръже при укръпленіи лагерей. Подобные же пріемы фортификаціи мы видимъ у Грековъ, а впослъдствіи и у Римлянъ. Въ эпоху троянской войны городскія стыны всюду были каменныя. Такими же онъ оставались и во все время греческой исторіи. При раскопкахъ на мъстъ бывшей Трои Шлиману удалось опредълить очертаніе городскихъ стынъ и матеріалъ, изъ котораго онъ были сложены. Вольшею частію это были массивные, правильно обтесанные камни, въ родъ тъхъ, какіе встръчаются въ древнъйшихъ циклопическихъ постройкахъ, у пелас-

^{*)} Геродотъ принисываеть это отступленіе нападенію полевыхъ мышей, которыя погрызли у Ассирійскаго войска колчаны, луки и рукоятки щитовъ (Геродотъ, кн. II, § 141).



говъ, или у египтянъ и финикіянъ. Тоже самое мы видимъ въ Микенахъ, Орхоменахъ, Асинахъ и въ другихъ древне-греческихъ городахъ.

Очертание городскихъ ствиъ во всехъ древие-азіатскихъ государствахъ, равно какъ въ Египтъ и Греціи, почти всегда имъло видъ четыреугольника, съ башнями по угламъ. У персовъ и грековъ, а впоследствіи и у европей скихъ народовъ на верхней части ствим устраивался зубчатый парапеть, въ вышину человъческого роста, съ открытыми амбразурами, для прикрытія воиновъ, помъщавшихся на широкихъ площадкахъ городской ствны. Почти въ каждомъ столичномъ городъ существовалъ свой акрополь, располагав**шійся на болье возвышенномъ пункть и укрыпленный особыми стынами. Это** было, такъ сказать, сердце города, -- важнъйшій пункть, гдв помъщались дворцы, храмы и прочія народныя драгоцінности. Въ систему древней фортификаціи нер'ядко также входиль глубокій ровь, окружавшій наружныя ствны, но ръкъ, если она протекала вблизи города, обыкновенно не придавалось особаго стратегическаго значенія. По этому, если можно такъ выразиться, каменному типу строились криности съ древнийшихъ временъ. Вавилонъ и Египетъ могутъ считаться родиной этой системы, откуда она перешла въ Персію, Грецію, а вноследствін и во все европейскія государства, начиная съ Рима. Въ этомъ подражаніи мы видимъ большое постоянство м устойчивость типа, дожившаго не только до среднихъ въковъ, но даже до нашихъ дней. Каменная высокая ствна считалась въ Азін, Африкв и Европъ самымъ надежнымъ оплотомъ противъ вторженія непріятеля.

Но на ряду съ древивитей и наиболве распространенной системой каменныхъ укрвиленій мы видимъ другой, можетъ быть не менве древній, типъ земляныхъ кръпостей. Откуда онъ ведетъ свое начало, это прослъдить гораздо трудиве по недостатку письменныхъ данныхъ, но нельзя сомнъваться, что онъ существовалъ въ доисторическія времена и сформировался независимо отъ египетскаго, халдейскаго или персидскаго вліянія. Первые намеки на эту систему мы встрвчаемъ у Гомера при описаніи укръпленияго лагеря Ахейцевъ. Станъ ихъ передъ Троею былъ огражденъ широкимъ и глубокимъ рвомъ и землянымъ валомъ, за которымъ, кромв того, были поставлены ствны съ башнями. Ствны и зубчатыя башни, судя по тексту Иліады, были, повидимому, обычныя каменныя, но ровъ и валъ составляли мало распространенную въ то время въ Азіи принадлежность даже лагерных украпленій. Еще болье оригинальным ввляется здась то обстоятельство, что укръпление воздвигается на томъ самомъ мъстъ. гдъ была насыпана братская могила надъ убитыми воинами, входившая такимъ образомъ какъ бы въ систему укръиленія.

Тамъ гдъ тъла сожигали, насыпали дружно могилу, Общую всъмъ на долинъ; близъ оной воздвигнули стъну,



Вашни высокія, воинству ихъ и суданъ оборону; Въ нихъ сотворили ворота и крѣпко сплоченные створы, Путь бы чрезъ оныя былъ колесницанъ и конянъ просторный. Подлѣ стѣны той, снаружи ровъ ископали великій, Всюду широкій, глубокій, и колья по немъ водрузили.

(Иліада, пъснь VII, ст. 435-441).

Греческіе боги посмотрым недоброжелательно на такое сооруженіе и за ранье предрышили, что оно не принесеть счастія Ахейцамь и само не будеть долговычно.

He по волъ безсмертныхъ было воздвигнуто Зданіе это и не долго оно на землъ уцълъло.

Въ оное время (послѣ паденія Трои) совѣтъ Посидаонъ и Фебъ сотворили Стѣну разрушить, могущество рѣкъ на нее устремивши; Устья ихъ всѣхъ Аполлонъ обратилъ во едино и бѣгъ ихъ Девять дней устремлялъ на твердыню, а Зевсъ безпрерывный Дождь проливалъ, да скорѣе твердыня потонетъ въ пучинѣ. Самъ земледержецъ съ трезубцемъ въ рукахъ передъ бурной водою Грозно ходилъ ,и все до основъ разсыпалъ по разливу, Вревна и камни, какіе съ трудомъ Аргивяне сложили,—
Все онъ съ землею сравнялъ до стремительныхъ волнъ Геллеспонта. (Пѣснь XII, ст. 8—9, 17—19, 24—30).

Выраженное Гомеромъ нерасположение греческихъ боговъ къ этому сооружение можетъ быть даетъ намекъ, что оно не соотвътствовало греческимъ обычалмъ, а было заимствовано отъ варваровъ.

Укрвпленія грековъ послів Троянской войны продолжали строиться по примівру ассиріянь и вавилонянь. Города ихъ были ограждаемы высокими каменными зубчатыми ствнами, съ такими же башнями; но впереди ствнъ, для большей ихъ недоступности, греки стали устраивать глубокій ровъ, неріздко наполняемый водою. На полевыя укрвпленія также было обращено больше вниманія. Они примінялись либо для огражденія боліве или меніз значительныхъ пространствъ страны отъ вторженія непріятеля, либо для обложенія непріятельскихъ городовъ, ріже для укрівпленія собственныхъ становъ. Въ этихъ случаяхъ иногда возводились земляные валы и рвы, иногда деревянныя или каменныя ствны, плетни и засіни. Для наблюденія за непріятелемъ устраивались легкія деревянныя башни, на которыхъ помінцались сторожевые отряды. При осадів городовъ больше всего разсчитывали на истощеніе непріятельскихъ войскъ при перестрізлкахъ и стычкахъ. Для этого

старались окружить городъ по возможности со всехъ сторонъ, чтобы преградить къ нему доступъ свъжную силь и подвозъ съвстныхъ припасовъ. Къ городскимъ стънамъ тъмъ временемъ приближались подъ защитой искусственныхъ, земляныхъ и деревянныхъ прикрытій. У самой стіны старались насыпать высокій, земляной валь, какъ это дівлали ассирілне, чтобы съ этой возвышенности легче взобраться на стіны, или придвинуть къ нимъ ствнобитныя орудія, или, наконецъ, подрыть и уронить ствну. Такинъ образомъ у грековъ за 400-500 лътъ до Р. Х. мы видимъ уже почти всъ основныя правила фортификаціи и поліорцетики, которыми впоследствій пользовались римляно и другіе европейскіе народы. Эти правила неукоснительно перенимались и примънялись во всъхъ культурныхъ странахъ, испытывавшихъ печальную необходимость защищать свою свободу, жизнь и имущество отъ порабощенія или истребленія. Если въ настоящее время, когда, благодаря христіанскимъ и гуманитарнымъ идеямъ, война потеряла прежнее варварское всеистребляющее значение, каждое государство считаетъ неуклонною обязавностью стоять на высотв военной силы и искусства, то въ древнемъ языческомъ мір'в эти требованія должны были являться для вс'вхъ вопросомъ жизни или смерти. Поэтому ни одно человъческое изобрътение не воспринималось такъ жадно и не распространялось такъ быстро, какъ искусство фортификаціи. Персы усвоили все, что сдълано было въ этомъ отношеніи ассиріанами и вавилонянами; греки во время персидскихъ войнъ подражали въ укръпленіяхъ тымъ и другимъ, но многое прибавили и усовершенствовали въ частностяхъ, благодаря собственному творческому генію. Римляне учились военному искусству отъ грековъ, галлы отъ римлянъ и т. д. до нашихъ временъ. Каждый народъ старался не отстать въ военномъ деле отъ другихъ, болъе сильныхъ, примъняясь къ историческимъ требованіямъ времени.

Но вийстй съ тимъ, если не у каждаго народа, то у извйстныхъ народныхъ группъ, особевно въ самомъ начали ихъ политическаго устройства,
мы видимъ въ искусстви фортификацій и свои собственныя народныя черты,
старыя привычки и пріемы, унаслидованныя отъ предковъ. Они обыкновенно не устраняются совсимъ при усвоеніи новыхъ заимствованныхъ способовъ
фортификаціи, а продолжаютъ существовать одновременно съ послидними,
какъ дополнительныя укрипленія, соворшенствуясь согласно требованіямъ
вика. Такъ можно смотрить на земляные оконы грековъ и римлянъ и на
своеобразныя укрипленія галловъ, британцевъ и славянъ. У всихъ этихъ
народностей, можеть быть за исключеніемъ грековъ, земляные валы служили древнийшимъ и любимымъ способомъ искусственной защиты, практиковавшимся, вироятно, еще въ доисторическія времена. Посли усвоенія восточноазіатской системы каменныхъ крипостныхъ стинъ, названныя народности не
только не забыли земляныхъ валовъ, но во все время своей дальнийшей

исторіи продолжали совершенствовать этотъ способъ укрѣпленій, предпочитая землю и дерево твердымъ камнямъ.

Значеніе землянаго вала, замізняющаго каменную городскую стівну, дольше всего сохранилось у восточных славянь. Въ Россіи каменныя городскія стівны появились, въ подражаніе Западной Европів, не раньше Х—ХІ в., но оніз медленно входили въ общее употребленіе. Большинство нашихъ городовъ до XIV—XV в. продолжали предпочитать земляныя укрівпленія, съ деревянными стівнами и башнями, какъ боліве соотвітствовавшія старымъ народнымъ привычкамъ. Существовавшая у римлянъ, галловъ и славянъ особая привязанность къ землянымъ укрівпленіямъ ясніве будетъ видна при дальнійшемъ изложеніи нашего краткаго очерка исторіи фортификацій *).

Посл'в паденія Трои часть Оракійскихъ племенъ, какъ мы уже упоминали выше, передвинулась на западъ. Въ числ'в этихъ переселенцевъ были народности, вошедшія потомъ въ латинскій союзъ и положившія начало могучему Риму. Он'в принесли съ собой изъ Малой Азіи въ Италію старыя культурныя привычки, въ числ'в которыхъ мы видимъ и способъ укр'впленія городовъ земляными валами и рвами. Мъсто для вновь созидаемаго Рима было выбрано не по вавилонскимъ, или персидскимъ и даже не по эллинскимъ соображеніямъ, а по тымъ принципамъ, которыхъ впосл'ядствіи держались новыя европейскія народности, именно галлы и славяне. Рыка Тибръ, съ близкимъ выходомъ къ морю, зд'ясь им'влась въ виду какъ первое условіе городскаго поселенія. Дал'яе, капитолій (т. е. глава города, отъ сарітишіп) съ его двумя вершинами составляль ядро кр'япости, соотв'ятственно славянскому вышгороду, греческой акр'я и впосл'ядствіи н'ямецкому бур-гу. Эти высоты назначались не для частныхъ домовъ, а для священныхъ храмовъ и общественныхъ сборищъ**). Жилой городъ разростался у подош-

^{**)} Моммсенъ предполагаетъ, что капитолій раніве служиль убіжищемъ для пастуховъ и земледівльневъ, располагавшихся въ долинів, на случай нечаяннаго нападенія непріятеля. Слідовательно, вначалі это быль не жилой городь, а городокъ, въ родів тіхъ, какіе устранвались скинами по берегамъ рікъ, т. е. какъ большая часть изучаемыхъ пами нынів городищъ.



^{*)} Многіе авторы счвтають земляные валы и рвы за такую систему укрыпленій, которая, по ихъ мижнію, была свойственна почти встямъ народностямъ, въ самомъ началь ихъ политической жизни. Поэтому предполагали, что земляные окопы выражають собой не какую либо національную привычку, а лишь низкую ступень народнаго развитія. Съ такимъ мижніемъ едва ли можно согласиться. Исторія фортификацій ясно показываєть, что существовали пароды, которые совстямъ не знали земляныхъ окоповъ, а рядомъ съ ними были другія племена, не стронвшія, или не любившія каменныхъ стфиъ, хотя уровень ихъ гражданскаго быта позволяль бы это дфлать. Римляне даже на высотф своего могущества всегда цфинии земляныя насыпи и пользовались ими, тогда какъ германцы, какъ вначаль своей осфлой жизни, такъ в впосяфдствіи не любили ни окоповъ, ни каменныхъ стфиъ. Привычка къ тому или другому сгройтельному матеріалу несомифино представляетъ извъстную черту народнаго характера. Славяне всегда предпочитали для построекъ дерево и землю, и это ихъ свойство сохравяется до сихъ поръ; народы юга и запада, напротивъ того, любили предпочитали к крыпостяхъ (сравни земляные курганы и долмены, каменнымъ стфимъ валы). Какъ въ настоящее время земляные форты предпочитаются каменнымъ стфимъ, такъ и въ прежнее время они могли вифть своего рода премущества въ глазахъ людей, умфвшихъ ими пользоваться.

вы капитолія и здісь онъ быль окружень вначалів его основанія не каменными ствнами, какъ было обычно во всвхъ азіатскихъ и греческихъ городахъ, а землянымъ валомъ и рвомъ. Впоследствін, когда пригороды стали увеличиваться и сливаться въ одно цёлое, строились новые валы по ихъ периферін. Одинъ изъ такихъ валовъ исторія приписываеть царю Сервію Туллію, который окружиль весь городь однимь огромнымь землянымь кольцомъ. Этотъ валъ начинался отъ ръки Тибра, у деревянняго моста на сваяхъ, обнималъ потомъ все пространство Капитолія, Квиринала, Виминала и Эсквилина, далве огибалъ холим Целій и Авентинъ, а здёсь опять примыкалъ въ ръкъ. Въ этомъ земляномъ укръпленіи мы видимъ въ первый разъ подлинное историческое свидвтельство о примпнении валовь и рвовь къ защить города, а не временнаго воинскаго стана, какъ это иногда встръчалось у эллиновъ и персовъ, не придававшихъ этой. системъ укръпленій большаго значенія. Впоследствіи Римляне начали строить каменныя городскія стіны, но это было уже новое культурное наслоеніе, заимствованное отъ грековъ. «Древивищія постройки римлянь, говорить Момисень, были деревянныя или земляныя (валъ), каменныя же строенія введены были уже при помощи греческаго примъра и греческихъ инструментовъ.

О земляныхъ укрвиленіяхъ галловъ и полевыхъ фортификаціяхъ римлянъ мы имвемъ подробныя сведвнія у латинскихъ историковъ. Изъ нихъ мы ограничимся данными Юлія Цезаря, вполнв достаточными для нашей цели. Описывая войну съ галлами, онъ наглядно рисуетъ не только форму ихъ земляныхъ городковъ, но и способъ ихъ защиты, и такимъ образомъ иллюстрируетъ намъ на историческихъ примерахъ значеніе и пользованіе теми земляными городищами, которыя составляютъ главный предметъ нашего разсмотрёнія въ настоящей главъ.

Вотъ, напримъръ, одинъ изъ эпизодовъ галльской войны Цезаря противъ Верцингеторикса. Дъло идетъ объ осадъ галльскаго города Алезіи, расположеннаго на вершинъ высокаго холма, подошву котораго съ двухъ сторонъ омывала ръка. Передъ городомъ съ открытой стороны разстилалась широкая равнина, гдъ расположился галльскій лагерь, окруженный рвомъ и валомъ. Нападающіе римляне съ своей стороны возвели такіе же окопы, именно: вырыли ровъ въ 20 футовъ ширины, съ отвъсными боками. За этимъ рвомъ, въ разстоянія 600 футовъ, были проведены еще два рва, каждый въ 15 футовъ ширины и такой же глубины, наполненые водою, проведенною изъ ръки. Позади рвовъ сдълана была насыпь (валъ) въ 12 футовъ ширины и высоты, укръпленная брустверомъ. Въ тъхъ мъстахъ, гдъ брустверъ соединялся съ валомъ, сдъланы кръпкіе отводы, съ цълію воспрепятствовать непріятелю взобраться на валъ. На валахъ поставлены деревянныя башни, на разстояніи одна отъ другой въ 80 футовъ. Чтобы еще бо-

лъе преградить доступъ къ этимъ укръпленіямъ, снаружи ихъ вырыть еще четвертый ровъ, въ 5 футовъ глубины, дно и бока котораго были усажены заостренными древесными сучьями и кольями. Наконецъ, впереди ихъ на открытомъ полв расположены были коническія ямы, въ три фута глубиной, куда также были врыты заостренныя сверху колья, въ ногу толщиной, вы-дававшіеся изъ земли не более 4 вершковъ. Ямы эти, для большаго обмана непріятеля, были сверху заметаны хворостомъ и травой. Он'в расположены въ 8 рядовъ, въ разстояніи одна отъ другой на 3 фута. Остальное пространство между ямами было усажено едва торчащими изъ земли железныии остріями, носившими названіе жалъ. Всв эти сооруженія укрвпленнаго лагеря занимали пространство въ 14 миль (De bello gallico, lib VII, §72-73). Защищая эти укръпленія во время штурма, римскіе вонны располагались на открытых валах и на башняхь, откуда пускали въ непріятелей стрълы, дротики и заготовленные камни. Съ своей стороны галлы старались засыпать волчьи ямы и рвы фашинниковъ и землей, разрушить валъ и ворваться въ лагерь. При этомъ они пользовались и общераспространенными въ то время вспомогательными средствами для штурма крипостей, какъ то: таранами, черепахами, осадными лёстницами и косами и т. п. Этимъ утонченнымъ пріемамъ они, очевидно, выучились у римлянъ. Отъ нихъ же въроятно заимствованы нъкотерыя частности въ укръпленіи галльскихъ городовъ и становъ; но общіе принципы земляныхъ фортификацій они должны были знать раньше столкновенія съ римлянами, т. е. изъ первоначальныхъ общихъ для того и другого народа праарійскихъ источниковъ.

Городскія стѣны Галлы устраивали слѣдующимъ обравомъ. Въ основаніи вала они дѣлали бревенчатую обвязку, располагая продольныя бревна въ разстояніи двухъ футовъ одно отъ другаго и соединяя ихъ поперечными связями. Эти деревянныя клѣтки засыпались землей, а снаружи облицовывались камнями. Дерево и земля чередовались между собой рядъ за рядомъ до такой высоты, какая требовалась*). Такая стѣна, по отзыву Цезаря, прочнѣе каменной и удобнѣе для обороны. Ее труднѣе разбить стѣнобитными машинами и невозможно ни сжечь, пи разрыть, ни растаскать крючьями. Снаружи она очень красива отъ чередующихся рядовъ бревенъ и каменной облицовки въ земляныхъ прослойкахъ. Цезарь замѣчаетъ, что такъ были устроены стѣны всѣхъ галльскихъ городовъ и описываетъ это какъ своеобразный, оригинальный способъ постройки, незнакомый Римлянамъ. Наверху стѣны устраивались деревянныя башни и нарапеты. Осаждая такія крѣпости, римляне должны были возводить искусственныя земляныя насыпи, которыя равнялись бы высотѣ стѣнъ. Въ свою очередь осажденные также могли подъявнялись бы высотѣ стѣнъ. Въ свою очередь осажденные также могли подъ

^{*)} Постройку насыней изъ чередующихся слоевъ земли и камия мы всгръчаемъ въ массивныхъ курганныхъ могилахъ Семиръченской области.



нимать высоту ствны или надстраивать башни, чтобы держаться выше непріятеля (l. c. lib. VII, § 23 и 24).

Описывая осаду другого галльскаго города Аварика*), Цезарь говорить, что мѣсто для основанія этого города было выбрано почти неприступное. Помѣщаясь на высокомъ берегу, городъ почти со всѣхъ сторонъ былъ окруженъ рѣкой и непроходимымъ болотомъ и только съ одной стороны имѣлъ узкій доступъ по сухому перешейку. На этомъ перешейкѣ римляне должны были возводить осадныя сооруженія, т. е. высокія земляныя насыци и деревянныя башни съ крытыми галлереями, чтобы поравняться съ вышиною осаждаемыхъ стѣнъ. Галлы съ своей стороны старались разрушить воздвигаемую насыпь, проводили подземныя мины и поджигали деревянныя части въ осадныхъ работахъ.

Изъ описанія осады Аварика мы видимъ, какое значеніе, по стратегическимъ соображеніямъ галловъ, имѣли рѣки и глубокія болота, окружающія городъ: на нихъ нельзя было основать ни насыпей, ни деревянныхъ башенъ, а безъ этого невозможно было взобраться на городскія стѣны. Такимъ образомъ рѣки и трясины представляли собой болѣе надежную защиту, нежели искусственные рвы и валы, которыми ограждали городскія стѣны только въ тѣхъ пунктахъ, гдѣ не было естественныхъ загражденій. По такому принципу выбирались мѣста для основанія древнихъ городовъ въ Западлой Европѣ и сѣверной Азіи. То же мы увидимъ ниже при описаніи мѣстоположенія почти всѣхъ городищъ Европейской Россіи и Сибири. Это была не простая случайность, а общій стратегическій законъ у сѣверныхъ арійцевъ. Откуда ведеть свое начало эта древнъйшая система, сказать трудпо, но наши сибирскія городища могутъ доказывать, что она была извѣстна древнимъ сибирскимъ жителямъ курганной эпохи, и можетъ быть отсюда она распространилась, при переселеніи народовъ, въ Западную Европу (кельты и славяне).

Послѣ выбора мѣстности для построеній города или крѣпости, не меньшее сходство съ сибирскими и болгарскими городищами представляютъ намъ самыя формы римскихъ и галльскихъ земляныхъ укрѣпленій, т. е. расположеніе валовъ и рвовъ. Выше мы видѣли, что римскіе лагери окружались двойнымъ, тройнымъ и даже четвернымъ валомъ, съ такимъ же количествомъ рвовъ. Тоже самое дѣлали и галлы, преграждая доступъ съ супи въ городскимъ стѣнамъ. Станы свои они укрѣпляли такими же оконами. Городскія стѣны они дѣлали не каменныя, а земляныя, съ бревенчатыми прокладками. Эти послѣднія, равно какъ и каменная облицовка земляныхъ про-

^{*)} Городъ Avaricum, нынѣ Bourges, былъ столицею кельтскаго племени Битуриговъ. Во времена римскаго владычества онъ былъ центромъ области, къ которой принадлежали галльскіе города: Caesarodunum (Туръ), Бибракть или Augustodunum (Отюнъ), Noriodunum (Неверъ), Limonum (Пуатье) и Augustonemetum (Клермонъ). Во время Цезаря третья часть Галліи, по словамъ Тита Ливія, была заселена кельтами.

слойковъ, должны быть разсматриваемы какъ дальнъйшее усовершенствованіе простаго землянаго вала, дабы придать ему болье отвысную форму и болье значительную вышину. Галламъ это было необходино потому, что они имыли дыло съ римлянами, искусными въ осады городовъ и пользовавшимися при этомъ древнимъ ассирійскимъ способомъ достигать вышины городскихъ огражденій при посредствы искусственныхъ земляныхъ насыпей. Обыкновенный валъ въ такихъ случаяхъ представлялъ бы защиту недостаточную.

Въ Британіи во времена Цезаря города имыли болье примитивное устройство. «Городомъ, говоритъ Цезарь, называется у британцевъ мысто въгустомъ льсу, обнесенное саломъ и реомъ, куда они удаляются обыкновентустомъ льсу, обнесенное саломъ и реомъ, куда они удаляются обыкновентустомъ льсу, обнесенное саломъ и реомъ, куда они удаляются обыкновентустомъ льсу, обнесенное саломъ и реомъ, куда они удаляются обыкновентустомъ льсу.

Въ Британіи во времена Цезаря города имѣли болѣе примитивное устройство. «Городомъ, говоритъ Цезарь, называется у британцевъ мѣсто въ густомъ лѣсу, обнесенное валомъ и рвомъ, куда они удаляются обыкновенно въ случаѣ непріятельскаго нашествія» (lib. V, § 21). Въ другомъ мѣстѣ при описаніи британскаго укрѣпленія сказано, что оно примыкало къ берегу рѣки, и было защищено тыномъ изъ острыхъ кольевъ (палисадомъ или острогомъ). Черезъ рѣку существэвалъ только одинъ бродъ, который также былъ загражденъ острыми кольями (§18). У галловъ временъ Цезаря мы не видимъ подобныхъ палисадовъ; на валахъ они строили только деревянныя башни. Послѣ завоеванія Галліи римлянами, въ этой странѣ стали строить каменныя укрѣпленія и города по римскому образцу.

О германцахъ Цезарь даетъ такой отзывъ: «они не занимаются земледълемъ; главная ихъ пища заключается въ молокъ, сыръ и мясъ. Никто изъ нихъ не имъетъ своего собственнаго и опредъленнаго извъстными рубежами участка, но сановники и старъйшины ежегодно дълятъ землю по семействамъ и родамъ, собравшимся житъ вмъстъ. По истечени года ихъ заставляютъ переходить на другія мъста». «Дълается это, между прочимъ, для того, чтобы германцы не пристрастились къ земледълю и не забыли войну, а также чтобы они не привыкли строиться удобнъе и защищаться отъ зноя и стужи» (lib. VI, § 22). «За великую себъ честь считаютъ германцы, егли опустошатъ прилежащія къ нимъ земли на большое пространство, окруживъ себя пустынею. По ихъ мивнію, это доказательство храбрости, если вблизи ихъ пикто не осмъливается поселиться. Кромъ того, этимъ они хотятъ обезопасить себя отъ возможности внезапнаго нападенія» (§ 23). О существованіи городовъ у германцевъ Цезарь не упоминаетъ. Судя по вышеприведенной характеристикъ ихъ образа жизни, можно думать, что они ихъ дъйствительно не имъли, не дорожа прочной остродостью, развивающеюся въ связи съ земледълюмъ и съ земельной собственностью. Вмъсто кръностей и городскихъ стъпъ, они больше разсчитывали на опустошенныя пространства земли, отдълющія ихъ владънія отъ сосъдей. Этотъ своеобразный способъ защиты сохранялся у германцевъ очень долго. Въ описаніяхъ ихъ, почти безпрерывныхъ, средневъковыхъ войнъ съ пограничными славянами неръдко упоминается, что берега Эльбы на извъстномъ разстолніи представляли пустыню, гдъ не смъли селиться ни славяне, ни нъмцы.



Полевыя укрѣпленія (окопы) у германцевъ, повидимому, тоже не были въ обычаъ. Описывая сраженія съ ними, Цезарь говорить, что они сражались изъ за телѣгъ и обозныхъ вещей (lib. IV § 14). Въ другомъ мѣстѣ, по поводу битвы съ гельветами, Цезарь замѣчаетъ, что «битва происходила у обоза: повозки служили непріятелю вмѣсто окопа; одни сверху (съ горы) осыпали римлянъ стрѣлами, другіе изъ за повозокъ и колесъ, метали дротики и копья» (lib. I, § 26). Обычай сражаться изъ за телѣгъ мы встрѣчаемъ гораздо раньше у персовъ; тѣмъ же способомъ нерѣдко пользовались скием и наша древияя, княжеская Русь при отдаленныхъ степныхъ походахъ, въ сраженіяхъ съ татарами.

Слабая привязанность германцевъ въ недвижимой собственности и въ связи съ этимъ отсутствіе у нихъ городовъ и прочныхъ укрѣпленій обнаруживается и въ первыя столетія после Р. Х. Наводняя Галлію и Северную Италію, германскія племена перекочевывали сюда съ женами и дітьми. Остававшіеся на родинъ также не имъли у себя стройной политической организаціи. Только съ покореніемъ римскихъ провинцій германцы стали селиться въ завоеванныхъ чужихъ городахъ. Собственные города нъмецкаго основанія у нихъ являются не раньше VIII стольтія. Это были пограничные бурги, строившіеся, по примъру римлянъ и галловъ, въ завоеванныхъ земляхъ. Собственно города, какъ торговые и политические центры, появились въ Германіи еще позднъе, именно съ X или XI въка, когда развилась торговля и водворилась новая жизнь мирнаго труда и гражданственности. Всявдствие такого поздняго появления бурговъ и городовъ въ Герианіи, мы не видимъ въ этой странъ той массы древнихъ городищъ, какая встричается въ Галліи и въ славянскихъ земляхъ. По той же причини весьма многіе изъ нынъ существующихъ германскихъ городовъ образовались не самостоятельно, а перешли во владение германцевъ отъ покоренныхъ ими народовъ, преимущественно отъ славянъ и кельтовъ (см. выше гл. II, стр. 59).

О способахъ защиты городовъ у венетовъ мы говорили выше (см. стр. 48). Венеты въ этомъ отношеніи больше всего разсчитывали на воду, окружающую городъ и дѣлающую его недоступнымъ съ суши. Но незавнсимо отъ этого, они также укрѣпляли городъ стѣнами, которыя, вѣроятно, имѣли сходство съ гальскими. О существованіи такихъ стѣнъ можно заключить изъ слѣдующихъ словъ Цезаря: «если, послѣ величайшихъ трудовъ и усилій, намъ удавалось среди самыхъ волнъ мори сдѣлать насыпь и по ней достигнуть стынъ города, то осажденные, доведенные до крайности. садились на суда и перебирались въ другой, близлежащій городъ» (lib. III, § 12). Въ приведенномъ текстѣ недостаточно ясно выражено: производилась ли насыпь для того, чтобы добраться до города съ суши черезъ морскія лагуны, или чтобы подняться до высоты стѣны, какъ это вообще дѣлалось

римлянами при осадъ городовъ. Послъднее предположение, кажется, въроятиъе. Во всякомъ случаъ о существовании городскихъ стънъ у венетовъ не можетъ быть сомивния.

Города балтійскихъ славянь также строились, по возможности, въ неприступныхъ мъстахъ, окруженныхъ ръками, болотами, или морскимъ заливомъ. Они ограждались земляными валами, а иногда и ствнами, независимо отъ валовъ и рвовъ. Правда, ни Цезарь, ни Тацить, ни другіе писатели того времени не говорять объ этихъ укръпленіяхъ, не будучи знакомы съ странами за Эльбою, но о существованіи названныхъ укрвиленій свидътельствуютъ сохранившиеся археологические ихъ следы. Для примера ны укажемъ на Равенсбергское городище, находящееся въ разстоянія полумили отъ новаго Бранденбурга, въ исконной славянской земль, въ ныньшнемъ великомъ герцогствъ Мекленбургъ-Стрелицкомъ. *) Описаніе его мы беремъ изъ журнала Iahrbuch der Verein Meklenburg. Geschichte (Bd. 5, 1840 г., р. 112-117). Городище занимаетъ небольтую возвышенность, окруженную глубокимъ болотомъ. Оно обнесено тройными рядоми валови, образующихъ неправильное полукружіе. Внутренній валь опоясываль самый холиъ, следуя очертанію последняго, потому онъ имель неправильную форму, нъ общемъ представляющую сомкнутый кругъ, около 300 шаговъ въ овружности. Съ наружной стороны онъ окруженъ глубокимъ и широкимъ рвомъ. Средній валъ имъетъ вышину 16 футовъ, протяженіе его 562 мага. Отъ внутренняго вала онъ отстоитъ на 90 шаговъ, а отъ наружнаго на 60 шаговъ. Валъ этотъ насыпанъ съ объихъ сторонъ, но преимущественно съ вившией, вслудствие чего по наружной его сторону существует глубокий и широкій ровъ. Съ внутренней стороны тоже замітна значительная выемка земли, шириною около двухъ саженъ, представлявшая прежде внутренній ровъ, въ который напускалась вода. Въ дождливые годы, при высокой водъ въ ръвъ и болотъ, вода и нынъ попадаетъ во внутренній ровъ и, застаиваясь здесь, поддерживаетъ густую растительность ольхи и камышей, вследствіе чего ровъ постепенно засоряется. Средній валъ им'ветъ полукруглое очертание и концами своими примыкаетъ къ внутреннему валу, отъ котораго онъ въ конечныхъ пунктахъ отделяется только рвомъ, имевшимъ непосредственное соединение съ наружнымъ рвомъ внутренняго вала. Третій, самый вившній валь находится по срединв болота. Сравнительно съ преды-**ДУЩИМИ** ОНЪ ДОВОЛЬНО НИЗОВЪ, ВЪ НВКОТОРЫХЪ МВСТАХЪ ЕДВА ВОЗВЫШАЕТСЯ надъ поверхностью болота, въ другихъ же мъстахъ въ рость человъка и не выше 8 футовъ. Концы его, также какъ и въ предыдущемъ случав, приближаются къ среднему и внутреннему валу, отделяясь отъ нихъ только

^{*)} Новый Бранденбургъ основанъ въ 1248 году Маркграфомъ бранденбургскимъ, на границъ земли Гаволянъ.



рвами. Уровень болота лежить такъ низко, что весною изъ него образуется родъ пруда; глубина покрывающей его въ это время воды бываетъ около 2 футовъ, причемъ вода наполняетъ и рвы. Въ то время, когда пользовались этимъ городкомъ, такое полноводіе въроятно было постояннымъ и нынъшнее болото, можетъ быть, представляло изъ себя озеро. Къцитированной статьъ приложенъ подробный планъ очертанія и размъровъ Равенсбергскаго городища.

На описанномъ городищѣ въ 1839 году были сдѣланы попытки къ раскопкамъ. Разрытъ участокъ около 1½ саженъ съ внутренней стороны перваго вала, глубиною въ ростъ человѣка. Здѣсь были найдены ряды булыжника, въ родѣ мостовой, подъ которыми встрѣчались и погребальныя урны. Послѣднія были обложены крупными обтесанными камнями, отъ ½ до 1 фута величиной. Здѣсь же найдены были человѣческія кости, обдѣланные точильные камни, обожженная глина, похожая на красный кирпичъ. При раскопкѣ самаго вала найдены угли, иногда въ отдѣльныхъ кускахъ, иногда пластами. Одинъ такой пластъ, на глубинѣ 4 футовъ внутри вала, простирался на шесть футовъ въ длину. Здѣсь были найдены слѣды ржаваго желѣза, желѣзныя пряжки и кости животныхъ. Въ городищѣ найдено большое количество черепковъ орнаментированной глиняной посуды, чернаго и коричневаго цвѣта. Цѣльныхъ горшковъ найдено 6 штукъ; они стояли на каменной плитъ въ насыпи вала, покрытые тоже каменною плитою. Горшки были наполнены пепломъ и землей.

Въ той же статьъ, откуда мы заимствовали описание Равенсбергскихъ валовъ, упоминается, что такое же городище съ земляными валами и рвами существуетъ на островъ Рюгенъ (древняя Руя), нъкогда населенновъ славянскимъ илеменемъ Руянъ, (См. выше стр. 58). Но, само собой разумвется, что указанными двумя приміврами далеко не исчернываются археологическіе сліды всіхь укрівпленныхь пунктовь, существовавшихь у Балтійскихъ славянъ. Не имъя возможности перечислять ихъ въ отдъльности, им сошлемся на изследованія по этому вопросу Г. О. Оссовскаго, изданныя въ Краковъ въ 1881 году, подъ заглавіемъ: Carte Archeologique de Prusse occidentale (texte explicatif gr. 4-me c. II Retranchements (Okopy), crp. 4-12 и отдъльная карта, напечатанная въ Парижъ въ 1880 году). По данныть г. Оссовского оказывается, что въ славянскихъ земляхъ нынфшней Съверной Пруссіи до сихъ поръ сохранилось весьма много древнихъ земляныхъ городковъ, большею частію окруженныхъ двойнымъ валомъ, съ соотвътствующими рвами. Очертание ихъ всегда круглое, возвышенная, искусственно насыпанная площадь, занимаемая этими окопами обыкновенно невелика, следовательно, это были не настоящіе города, а небольшія укрѣпленія въ родѣ цитаделей. Почти всегда они приныкали къ болоту, озеру или къ рѣкѣ,

т. е. къ мъстамъ трудно доступнымъ, что соотвътствовало общему принципу древнихъ славянскихъ укръпленій. Этимъ городищамъ обыкновенно сопутствуютъ могильники, заключающіе въ себъ урны съ пепломъ или съ пережженными костями покойника. Г. Оссовскій находилъ погребальные горшечки въ самыхъ насыпяхъ и на внутреннихъ площадкахъ укръпленія, что несомнънно указываетъ на доисторическую древность описываемыхъ имъ окоповъ и на существовавшій у балтійскихъ славянъ обычай трупосожиганія.

Описываемыя круглыя насыпи у мъстныхъ крестьянъ носятъ названіе городищъ, «шведскихъ шанневъ», или «Burgwälle». Значеніе ихъ не вполнъ ясно. Малое пространство, занимаемое верхней площадью насыпи и присутствіе здѣсь могилъ могли бы указывать на религіозное значеніе этихъ сооруженій; но съ другой стороны выборъ мѣста для такихъ окоповъ (на высокомъ борегу рѣки, подъ прикрытіемъ овраговъ или болоть) и окружающіе ихъ рвы говорятъ въ пользу ихъ стратегическаго значенія. Тоже подтверждается и общимъ топографическимъ расположеніемъ многихъ десятковъ этихъ сооруженій, повидимому представлявшихъ обдуманныя линіи укръпленныхъ пунктовъ, ограждавшихъ страну отъ вторженія сосѣднихъ народовъ (см. археол. карту Г. Оссовскаго и его же статьи о доисторическихъ памятникахъ королевства Пруссіи *).

Въ началъ двадцатыхъ годовъ текущаго стольтія подобныя же небольшія укръпленія описываль З. Я. Ходаковскій. По его словань они простираются отъ Камы до Эльбы, отъ Северной Двины до горъ Балканскихъ и Адріатическаго моря; число ихъ такъ велико, что на каждую квадратную милю, населенную славянами, приходилось по одному такому городищу. Всъ они похожи между собою, имъя круглые валы, насыпанные изъ чернозема. По мнвнію Ходаковскаго, эти сооруженія могли служить идолопоклонническими капищами**). Если допустить и это последнее предположение, оно не будеть противоръчить стратегическому значенію описываемыхъ насыпей. Извъстно, что у римлянъ капитолій служиль не только для защьты, но и для общественных в святынь, богослужений и народных в совъщаний. Это быль центръ духовной общественной жизни, святыня города. У скиеовъ мы также видимъ, что могилы предковъ охранялись какъ святыни и, въ случав посягательства враговъ, защищались подобно городамъ (извъстный отвътъ скивовъ посламъ Дарія). Въ нъкоторыхъ случаяхъ курганныя кладбища, или отдъльные большіе курганы, обыкновенно располагавшіеся на высокомъ берегу ръки, подобно городищамъ, обводились валомъ и рвомъ, т. е. находи-

^{**)} Русскій историческій сборникъ ред. М. *Погодина* 1838 г. Кн. 3, страницы 3—109. Вътомъ же изданіи напечатано разсужденіе Ходаковскаго о водяныхъ путяхъ въ древней Россій Кн. I 1837 г. стр. 1--50.



^{*)} Ossowskiy o pomnikach przedhistorycznych Prus krolevskich. Torun 1878. Съ тремя

лись въ чертв укрвиленій, или же располагались вблизи последнихъ, какъ отдельные форты. Поэтому можно судить, что по древнимъ скиескимъ обычаямъ могилы и капища не отделялись отъ укрвиленій, следовательно, и у балтійскихъ славянъ вышеописанныя насыпи могли иметь одновременно то и другое назначеніе.

Обозрѣвая исторію фортификацій въ Западной Европѣ въ началѣ среднихъ вѣковъ, мы должны также обратить вниманіе на военныя дѣйствія Гунновъ. Войны Аттилы съ римлянами были описаны современниками съ значительною исторической подробностью (Іорнандъ, Амміанъ Марцеллинъ) и въ этихъ описаніяхъ могъ сохраниться слѣдъ тѣхъ стратегическихъ пріемовъ и правиль, которыми руководилось гуннское ополченіе при осадѣ городовъ и при открытыхъ сраженіяхъ. Равнымъ образомъ, отсюда же можно извлечь нѣкоторыя данныя о существовавшихъ въ это время способахъ защиты у Германцевъ, галловъ и римлянъ, съ которыми Аттила имѣлъ дѣло. Описаніе гуннскихъ войнъ въ этомъ отношеніи могло бы служить для V вѣка такимъ же отличнымъ пособіемъ, какъ описаніе галльской войны для вѣка Юлія Цезаря. Къ сожалѣнію, ни у Іорнанда, ни у Марцеллина мы не находимъ такихъ спеціально военныхъ подробностей, какъ у Цезаря, но тѣмъ не менѣе въ ихъ сочиненіяхъ встрѣчаются нѣкоторыя указанія и по вопросамъ фортификацій, которые насъ интересують въ данную минуту.

Федеративное войско Аттилы, какъ извъстно, двинулось въ Галлію съ береговъ Дуная, изъ Панноніи, въ началь января 451 года. Въ первыхъ числахъ марта оно уже было на берегахъ Рейна. Прежде всего при этомъ походъ обращаетъ на себя внимание отсутствие какихъ либо намековъ на существование въ земляхъ германскихъ не только городовъ, но и вообще укрвиленныхъ пунктовъ. Гунны шли безпрепятственно, не встрвчая активнаго сопротивленія. Для переправы черезъ Рейнъ они построили нісколько пловучихъ мостовъ, вырубивъ для этого въ ближайшихъ лесахъ тысячи столътнихъ дубовъ и построивъ изъ нихъ плоты и барки для моста °). Эта операція доказываетъ, что въ войскахъ Аттилы были люди искусные въ этомъ двяв. По заготовленнымъ мостамъ переправилась полумилліонная, цвшая и конная армія съ безчисленнымъ обозомъ тельгъ. Перейдя Рейнъ, Аттила направился къ берегамъ Мозеля на Тревъ (Tréves), по дорогъ, которой раньше обыкновенно следовали римскіе легіоны. Въ Галліи онъ встретилъ много укрвиленныхъ городовъ, противъ которыхъ нужно было вести правильную осаду, или брать ихъ приступонъ, какъ напр. Мецъ, Реймсъ, Орлеанъ и иногіе другіе. Въ описаніи осадныхъ дъйствій Аттилы мы не встрвчаемъ ни земляныхъ насыпей, ни деревянныхъ башенъ, при помоще

^{*)} Amédée Thierry, histoire d'Attila, T. I, Paris. 1865, p. 136.



которыхъ римляне и галлы того времени обыкновенно старались взобраться на осаждаемыя высокія стіны. Этоть военный пріемъ быль неизвістень гуннамъ; но они уміли вести подкопы, знали употребленіе тарана (стінобитныхъ машинъ и штурмовыхъ лістницъ*). Принимая во вниманіе совершенство римскихъ укріпленій такихъ, почти неприступныхъ городовъ, какъ Орлеанъ и Аквилея, тімъ не меніе взятыхъ Аттилою, можно думать, что гунны были страшны римлянамъ не одной многочисленностью и міткостью своихъ стріль, но и военнымъ искусствомъ ихъ вождей. Военная тактика Аттилы напоминаетъ не полчища Тамерлана или Батыя, а скоріве русскую стратегію, наприм. при Куликовской битві; осаду Орлеана и Аквилен можно сравнить съ осадой Казани при Іоаннії Грозномъ. При этомъ нужно принять во вниманіе, что Аттила иміть дізло съ римлянами, военное искусство которыхъ стояло неизмітримо выше, чітаръ, съ которыми сражалась Россія.

Въ описании гуннскихъ войнъ насъ больше всего интересовалъ вопросъ о полевыхъ укрвиленіяхъ гунновъ. Это имело бы связь съ нашими городищами Камской Болгаріи и Сибири, гдв обитала эта народность до переселенія въ южно-русскіе и придунайскіе врая. Само собой разумьется, что если бы на своей родинъ гунны привыкли строить земляные, укръпленные рвами и валами городки, то и во время европейскихъ походовъ, особенно въ критическія минуты, они не премипули бы воспользоваться своею опытностью по этой части. Такинъ образонъ данныя о полевыхъ укрѣпленіяхъ еще разъ подтвердили бы намъ, что гунны по развитію своему стояли гораздо выше степныхъ кочевниковъ монгольскаго или финноугорскаго племени, къ которому обыкновенно ихъ приравниваютъ. Съ другой стороны тотъ же историческій фактъ относительно гуннскихъ оконовъ могъ бы послужить въ уясненію народности, создавшей болгарскія и сибирскія городища. Обращая вниманіе на это обстоятельство, мы должны, однако же, сказать, что ни у Іорнанда, ни у Павла Діакона, ни у другихъ писателей этой эпохи нътъ прямых указаній на обычай гунновъ ограждать свои станы земляными окопами. Вивсто земляныхъ валовъ, при кратковременныхъ остановкахъ, они ограждали свой станъ тельгами, изъ которыхъ образовали периферическій вругъ. Но можно ли отсюда заключить, что гунны не знали окоповъ и никогда ими не пользовались? Такое заключение было бы преждевременно. Окопы возводятся только въ тъхъ случаяхъ, когда армія останавливается на болъе или менъе продолжительный срокъ, или готовится къ сраженію съ сильнымъ непріятелемъ. Такъ поступалъ Цезарь въ войнв съ галлами, такъ дъйствовали и галлы, готовясь къ сражению съ римлянами. Но Аттила находился въ другихъ условіяхъ. До последней Каталаунской битви войска



^{*)} Iornand. De rebus Geticis, 42.

его имъли подавляющій численный перевьсь, сравнительно съ непріятелемъ, и они не ощущали надобности въ искусственной защить. Переправившись черезъ Рейнъ въ первыхъ числахъ марта, Аттила въ теченіе 3½ мѣсяцевъ покорияъ всю Галлію: въ апрѣлѣ были взяты Мецъ, Тулъ, Реймсъ, въ началѣ мая онъ былъ уже подъ Орлеаномъ. При такомъ быстромъ и побѣдоносномъ шествій не представлялось никакой надобности въ окопахъ. Орлеанъ съ своими неприступными твердынями задержалъ движеніе гунновъ болѣе чѣмъ на полтора мѣсяца, но и онъ былъ взятъ 23 іюня. Къ этому же времени подоспѣли римскіе и галльскіе легіоны съ знаменитымъ Аэціемъ во главѣ, что заставило Аттилу оставить уже покоренный и полуразрушенный городъ. Обратное отступленіе его на Шалонъ требовало больше осторожности: за нимъ слѣдовалъ искусный римскій полководецъ съ многочисленнымъ войскомъ. Предстояло рѣшительное сраженіе, къ которому Аттила приготовился надлежащимъ образомъ на поляхъ Каталаунскихъ, въ нѣсколькихъ миляхъ отъ Шалона на Марнѣ.

Мъсто знаменитаго Каталаунскаго побонща до сихъ поръ сохранило слъды земляныхъ укрвиленій и по народному преданію носить названіе Сатрd'Attila (лагерь или укръпленный станъ Аттилы). Не смотря на истекшіе четырнадцать въковъ, замъчаетъ Анедей Тьерри (l. е. р. 173), эти укръпленія сохранились въ очень хорошемъ состояніи. Они состоять изъ земляныхъ наскией (валовъ), рвовъ и редутовъ, устроенныхъ, по мизнію Тьерри, римлянами. 1. Torneux, бывшій воспитанникъ политехнической школы, написавшій объ этихъ укръпленіяхъ спеціальное изслёдованіе *), доказываетъ, напротивъ того, что эти земляныя сооруженія построены гуннами. То и другое предположение основано на историческихъ догадкахъ, вообще довольно шатвихъ. Тьерри въ пользу своего инвнія приводить следующія соображенія: 1) форма каталаунскихъ оконовъ напоминаетъ римскій лагерь. Отсюда авторъ заключаеть, что укрвиленіе это существовало раньше и Аттила только воспользовался имъ случайно, готовясь къ битвъ съ Аэціемъ; 2) гунны, по мевнію автора, не имъли ни привычки, ни умізнья возводить подобные окопы и кромъ того не имъли бы времени соорудить ихъ при своемъ отступленін, такъ сказать, на глазахъ у римскаго полководца. Въ доказательство того, что варвары не любили оконовъ, Тьерри ссылается на приивръ визиготовъ, служившихъ въ войскахъ Аэція, которые не желали следовать въ этомъ отношенія приміру римлянь и галловь и никогда не укрівпляли своего лагеря **).

^{**)} Разборъ этого вопроса изложенъ Амедеемъ Тьерри въ особомъ примъчания въ концъ нерваго тома его сочинения Histoire d'Attila, стр. 428—437. Примъчание это написано по поводу письма Императора Наполеона III къ знаменитому историку гуннскихъ войнъ. Наполеонъ III, будучи знакомъ съ вышеупомянутымъ сочинениемъ Туриз, гдъ каталаунския древности приписываются гупнамъ, а не римлянамъ, былъ спеціально заинтересованъ этимъ вопросомъ и просилъ его разъяснения.



^{*)} M. Torneux, Attila dans les Gaules en 451. Paris 1833.

По поводу этихъ соображеній мы позволили бы себъ обратить вниманіе на следующія данныя, воторых в Амедей Тьерри, повидимому, не имель въ виду. Принимая вивств съ авторомъ за историческій факть, что визиготы и вообще германскія племена не любили земляныхъ оконовъ и не примъняли ихъ къ своимъ лагерямъ, мы не видимъ основанія обобщать это положеніе, распространяя его на федерацію войскъ Аттилы. Безчисленное множество земляныхъ городищъ, отлично сохранившихся на всемъ пространствъ Европейской Россіи и Западной Сибири, во многихъ случаяхъ превосходящихъ своею древностью эпоху Аттилы, могуть несомивнию доказывать, что славянскія племена, въ томъ числё и гунны, любили земляныя укрепленія и часто ими пользовались. Искусство ихъ въ этомъ отношении не уступало ни галламъ, ни римлянамъ и имъло много общаго съ тъми и другими, какъ им это увидимъ ниже. По этимъ историческимъ соображениямъ мы не видимъ основанія принципіально отклонять мысль о везножности сооруженія Шалонскихъ укръпленій именно гуннами, готовившимися къ ръшительному сраженію. Это не противоръчить ихъ народному обычаю, а скорте подтверждаеть ошибочность взгляда европейских писателей, считавшихъ гунновъ за дикую степную орду.—Сходство формы каталаунских оконовъ съ римскимъ укрвиленнымъ лагеремъ также не есть безспорное доказательство ихъ римскаго происхожденія. Выше мы видёли, что галлы и кельты временъ Цезаря строили окопы по тому же типу, какъ римляне, и делали это не вследствіе подражанія послідникь, а по старой народной привычкі. Равнымь образомъ ин касались уже и того вопроса, что сибирскія и болгарскія городища по очертанію валовъ, рвовъ и по выбору мъста для укръпленія нивиоть большое сходство съ галльскими и съ римскими лагерями. Следовательно, съ этой точки зрвнія тоже едва-ли возможно категорически утверждать, что типъ каталаунскихъ укрѣпленій быль исключительно римскій. Народное преданіе, сохранившее до сихъ поръ за этимъ лагеремъ названіе Camp d'Attila, пожеть быть върнъе угадываеть его происхождение. Чтобы убъдиться въ върности мижнія г. Тьерри, было бы весьма важно имъть прямое указаніе въ римскихъ литературныхъ источникахъ о существовавшемъ вблизи Шалона римскомъ укрънленномъ лагеръ, но такого указанія не существуеть, а безъ этого высказанное предположение остается догадкой, равно какъ и предположение Турно *). При-такомъ положении данныхъ едвали есть надобность говорить о последнемъ доводе Тьерри, именно, что Аттила, преследуемый Аэціемъ, пе имель времени соорудить приписываемые ему окопы. Для сужденія по этому пункту не имфется въ исторіи ни точ-



^{*)} Въ объяснени Тьерри упоминается, что къ сочиненю *Tourneux* приложены рисунки очертания и формы каталаунскихъ укръплений, но, къ сожалънию, мы не имъли возможности пріобръсти это сочиненіе. Сравненіе окоповъ, хотя бы по рисункамъ, съ очертаніемъ нашихъ городищъ можеть быть послужило бы къ большему улсненію этого вопроса.

ныхъ хронологическихъ чиселъ, ни обстоятельныхъ свъдъній объ отношеніяхъ между двумя великими арміями во время слъдованія ихъ отъ Орлеана до Шалона.

Съ какой бы стороны ни разсматривать вопросъ о каталаунскомъ лагеръ, онъ остается для насъ одинаково ценнымъ фактомъ, доказывающимъ, что гунны понимали и ценили земляныя укрепленія. Сами ли они соорудели ихъ, или воспользовались прежде существовавшими римскими окопами, въ томъ и другомъ случав остается несомивнимъ, что Аттила предпочелъ дать ръшительное сражение именно здъсь, подъ прикрытиемъ рвовъ и валовъ. Слъдовательно, онъ понималъ ихъ значение и умълъ ими пользоваться, изъ чего можно заключить, что гунны и славяне познакомились съ системой земляныхъ укрыпленій не въ первый разъ, во время похода по Галлів, а знали ихъ раньше у себя дона. Какую услугу оказалъ имъ укрвиленный лагерь, это извъстно изъ исторін. Сбитые съ позиціи въ открытомъ полів, они укрылись за валами и телегами и темъ спасли себя отъ пораженія. Благодаря только укрвпленному лагерю, каталаунская битва не принесла полной побъды ни римлянамъ, ни гуннамъ. Послъдніе получили возможность безпрепятственно отступить за Рейнъ и на следующій годъ снова сделать не менъе грозное нападение на Италию (взятие Аквилеи), а первые не могля воспользоваться плодами своихъ побъдъ, т. е. преслъдовать и тъснить непріятеля при дальнейшемъ его отступленіи къ Рейну.

Теперь намъ следуетъ перейти къ историческому очерку земляныхъ укрепленій собственно у северныхъ славянъ. Эти данныя будутъ иметь намболе близкое отношеніе къ основному нашему вопросу о сибирскихъ городищахъ. Но прежде чёмъ начать последовательное изложеніе относящихся сюда данныхъ изъ русскихъ летописей, считаю не безполезнымъ привести небольшой отрывокъ изъ Краледворской рукописи, показывающій, какую роль играли земляные валы въ Богеміи. Отрывокъ представляетъ собою историческій разсказъ о пораженіи татаръ Чехами и Моравами при Ольмюце въ 1241 году. Мы его беремъ въ прекрасномъ переложеніи Берга, изъ книги Обручева*).

Той порой, во мракѣ (ночью), христіане Навалили подъ горою насыпь. Какъ заря блеснула на востокѣ: Зашумѣли орды супостатовъ И кругомъ ту гору обступили.

^{*)} Обручеть, Обзоръ рукописныхъ и печатныхъ памятниковъ, относящихся до исторів военнаго искусства въ Россіи. С.-Петербургъ 1854 г. стр. 13.



Собралися въ кучу всв ихъ силы . Къ одному они шатнулись боку; И полъзди по горъ на нашихъ, Оглашая крикомъ всю окрестность. Христіане поднядись на насыпь Божья Матерь силу въ нихъ вложила: Натянулись ихъ тугіе луки, Ихъ мечи булатные сверкнули-Отступили отъ холиа татары. Разъярился народъ некрещеный, Закипъло сердце хана гиввомъ; На три полчища разбился таборъ, Съ трехъ сторонъ обловили ту гору. Тутъ скатили христіане бревна, Двадцать бревенъ, сколько тамъ ихъ было, И за валоме ихъ сложили въ кучу. Побъжали къ насыпи татары, Въ облака ударились ихъ вопли И хотвли вражьи дети насыпь Раскидать, но бревна покатились-Какъ червей приплюснуло тутъ погань.

Не смотря на то, что описываемое здёсь событіе относится къ XIII в., поэтическая форма его изложенія носить на себё черты болёе древнихъ эпическихъ преданій. Упоминаемая здёсь земляная насыпь, оказавшая христіанамъ такую пользу, очевидно, представляла для чеховъ старую, привычную, народную форму обороны. Поэтому, приведенный отрывовъ можетъ быть разсматриваемъ, какъ одинъ изъ документовъ, повёствующихъ о тёхъ археологическихъ славянскихъ валахъ, о которыхъ мы говорили выше и будемъ говорить далёе по русскимъ источникамъ.

Съ самыхъ первыхъ страницъ русской исторіи, съ того времени, какъ появляются літописные акты о строющихся городахъ, мы встрівчаемъ многократныя упоминанія о земляныхъ огражденіяхъ. Въ літописяхъ они называются спомъ, приспомъ (приспа), переспомъ, осыпью (отъ глагола сыпать, осыпать), а впослідствій валомъ, земляною стиною или землянымъ городомъ. Такъ, напр., въ літописи по Воскресенскому списку подъ 6498 г. (990) говорится: «постави Володимеръ въ Кіевів первую церковь св. Георгія и пришедъ изъ Кіева въ Суздальскую землю постави градъ во свое имя Володимеръ и спомъ посыпа »*). Въ войнів съ Ярополкомъ, Владиміръ, осаж-



^{*)} Объ этихъ валахъ города Владиміра см. ниже.

дая Кіевъ, окружиль свой стань оконами: «и стоя Володимерь обрыеся на Дорогожичи, между Дорогожичемъ и Капичемъ, и есть ровъ тотъ и до сего дни». Въ 988 г. «Володимеръ постави церковь въ Корсунъ на горъ, иже ссыпаша посредв града крадуще приспу». «Въ лето 6654 (1146)... и поидоша къ Новугороду, и пришедше сташа у переспы. 1605 г. «И какъ городъ (Кроны) сгоръ, государевы люди съдоша на осыпи (на валу) быошесь безпрестанно» *). Этими л'этописными ссылками, конечно, не исчернываются всв случаи, когда примънялись земляные окопы при укръпленіи русскихъ городовъ. Почти каждый городъ нивлъ встарину такое укрвиленіе; у весьма многихъ городовъ земляные валы, возведенные въ историческое время, сохранились до нашихъ дней. Въ сочинения Ласковскаго (1. с. стр. 68) приведени, для примера, взятые изъ историческихъ актовъ размеры некоторыхъ валовъ. Такъ, Костроиской валь ниветь отвесную вышину 10 саж., Стародубскій 6—8 саж., Суздальскій 8—10 саж., Білозерскій 8 саж., Мосальскій 10 саж., Угличскій 5 саж. и т. д. Валы сопровождались наружнымъ рвомъ, глубина котораго простиралась отъ 2 до 4 саж. Эти земляныя украпленія нивли у насъ встарину (до ІХ-Х вака), самостоятельное значеніе, т. е. заміняли собою городскія стіны. На валахъ этой эпохи обыкновенно не устраивалось ни палисадовъ, ни рубленыхъ бревенчатыхъ ствиъ, которыя появились поздиве и притомъ большею частію не какъ надстройка къ земляной насыни, а отдёльно отъ послёдней, какъ вторая линія укрвиленій. Въ этомъ отношенім древніе русскіе города существенио отличались отъ западно-европейскихъ. Тамъ городскимъ укрвиленіемъ служили каменныя стіны, у насъ-открытый валь и ровь. Уже по этому одному можно судить, что русская система земляныхъ крепостей не была заимствонана изъ Европы, а унаслъдована нами отъ эпохи доисторической. Подтвержденіемъ тому могутъ служить неріздкіе факты существованія старыхъ городищъ, съ сохранившинися земляными валами, въ окрестностяхъ нынвшнихъ городовъ, основанныхъ въ историческое время на мъстахъ болъе древнихъ поселеній. Приведемъ этому нісколько примівровъ.

Одинъ нзъ самыхъ древнихъ русскихъ городовъ, Великій Новгородъ, былъ основанъ во второй разъ подлѣ стараго города и потому получилъ имя *Новгородъ* **). Мѣсто стараго города находилось въ разстояніи двухъ верстъ выше по Волхову. По свидѣтельству Щекатова (Географ. Словарь ч. IV, стр. 686) слѣды этого городища (валы и рвы) были видны еще въ на-

^{**)} Это событіе приписывается Рюрику: «Прія Рюрикъ власть всю единъ, и пришедъ къ Ильменю и сруби городъ надъ Волховомъ и прозваща Новъгородъ».



^{*)} Ласковскій, Матеріалы для исторій инженернаго искусства въ Россіи. Сиб. 1858, стр. 66. Карамзинь, Ист. Государ. Росс. Т. І примъч. 122. Погодинь, изслъдованія, замъчанія в леціи о русси. ист. Москва 1846, т. ПІ, стр. 234.

чаль текущаго стольтія. Архичандрить Макарій (нинь архіепископь въ-Новочеркаскъ описываетъ эту мъстность такимъ образомъ: «Городище находится въ югу отъ Новгорода, на правомъ берегу Волхова, на красивомъ и возвышенномъ мъстъ, образующемъ островъ и холиъ, откуда видънъ весь Новгородъ со всвии его церквами и окрестными монастырями. Сіе мъсто имъетъ названіе городища потому, что на немъ быль городъ, построенный первынъ варяго-русскимъ княземъ Рюрикомъ. Этотъ городъ, извъстный у нъкоторыхъ писателей нодъ именемъ Славянска, былъ иъстопребываниемъ князей Новгородскихъ не только до Ярослава, устроившаго дворъ съ въчемъ на торговой сторонъ Новгорода, но и послъ Ярослава и даже послъ присоединенія Новгорода въ Московской державь. Здісь находили пріють и убъжище князья Новгородскіе отъ шумнаго въча; здісь же жили Симеонъ-Іоанновичъ Гордый, Динтрій Іоанновичъ Донской, Василій Васильевичъ Темный, потому что здёсь быль загородный дворець и садъ княжескій. *). По поводу Новгородскаго городища проф. Д. Я. Самоквасовъ въ сочинения «Древніе города Россіи» (Спб. — 1873 г. стр. 136) доказываеть, что славянскій городъ на берегу озера Ильменя, при истокъ Волхова, существоваль съ незапамятныхъ временъ и что летописное сведение о Рюриве, какъ основателе Новгорода, следуеть понимать не иначе, какъ въ смысле постройки новаго укрепленія, т. е. деревянных ствиъ («сруби городъ»). Была ли деревянная крвпость построена Рюрикомъ на мъстъ нынъшняго городища, или въ существовавшемъ уже тогда новомъ городъ, обнесенномъ лишь земляными валами, на это не могутъ дать определенняго ответа ни летописи, ни исторические акты. Но приниман во вниманіе, что холиъ, гдв былъ по преданію древній славянскій городъ, въ XII в. въ летописяхъ называется городищемъ, не смотри на то, что и раньше и послетого здесь находились загородныя княжескія палаты **), т. е. было не запуствишее, а населенное місто, можно предполагать, что упомянутый пригородъ получиль название городища не отъ Рюриковой крвности, а по воспоминанію о старомъ городв, существовавшемъ здъсь до основанія нынъшняго Новгорода.

Новый городъ первоначально былъ основанъ на лѣвомъ берегу Волхова (такъ называемая Софійская сторона) и былъ окруженъ высокимъ землянымъ валомъ и глубокимъ рвомъ. Позднѣе возникла, такъ называемая, торговая сторона, по другую сторону рѣки. Она была обнесена деревянными

^{**)} Въ 1148 г. въ этомъ загородномъ дворцѣ вел. кн. Изяславъ Мстиславовичъ угощалъ народъ, выставивъ 500 берковцевъ меду. Въ 1170 г. во время Новгородскаго мятежа повгородим «послаща къ князю (Прославу) на породище (гдѣ онъ имѣлъ мѣстопребываніе), исписавше на грамоту всю вину его» (Полное собраніе русскихъ лѣтопис. Т. ПІ, Новгор., І лѣтоп. стр. 61).



^{*)} Арх. Макарій, Археолог. описаніе церкови. древностей въ Новгород'я и его окрестностихъ. Москва 1860 г. ч. 1, стр. 485.

стънами. Софійская сторона*), какъ болье укрыпленная, носила названіе *кром*наю города. Здісь же находился датинець, обнесенный деревянными стънами. Въ 1302 г. было положено основаніе каменнаго дітинца **).

Старая Ладога (нынъ село Успенское, на лъвотъ берегу Волхова) до Рюрнка тоже имъла только земляния укръпленія; пототь она была обнесена деревянною стъной, а въ 1114 году были построены каменныя стъны, часть которыхъ уцълъла до настоящаго времени. Ладога, наравнъ съ Новгородоть, Изборскоть, Псковоть, Ростовоть, Кіевоть и многими другими, принадлежить къ числу древнъйшихъ русскихъ городовъ, существовавшихъ до ІХ въка. Ея древнія земляныя укръпленія тенерь уже не существують, такъ какъ городъ, построенный на берегу Волхова, подимвался водой и обваливался, вслъдствіе чего позднъйшія каменныя стъны были уже возведены на друготъ мъсть.

Древній Изборскъ, по описанію Щекатова, быль окружень землянымъ валомъ въ 250 сажень длины. Въ 1830 году онь быль перенесень на другое місто (на гору Жераву) и обнесень каменною стіною, сложенною изъ плитняка, вышинею въ 5 саж., голщиною въ 3 аршина, частію сохранившейся до сего времени. Старое місто Изборска носить названіе городица. Въ настоящее время тамъ устроено кладбище (Словарь Семенова).

Старая Рязань (въ 2-хъ верстахъ отъ увзднаго города Спасска) была построена на высокомъ и крутомъ берегу Оки. Сохранившаяся до сихъ поръ древняя крвпость (389 саж. длины и 334 саж. ширины) съ трехъ сторонъ окружена высопимъ валомъ, а съ четвертой стороны защищена крутизною берега Оки. О старой Рязани въ лътописяхъ упоминается въ 1096 году, но начало ея основанія неизвъстно. Влизъ этого городища «видны два высокіе холма, изъ коихъ одинъ былъ разрытъ въ 1836 году; подъ нимъ открыты остатки древняго Борисоглъбскаго собора, стъны и своды котораго сложены изъ каменныхъ плитъ, а также каменныя гробницы бывшихъ князей Рязанскихъ» (Словарь Семенова).

Кісет до ІХ стольтія занималь часть высокаго берега Дныпра, между Андреевскою церковью и Боричевскимь спускомь. Онь быль обнесень землянымы валомы, представлявшимь сомкнутую ограду, около 600 сажень вы окружности. Вслыдствіе быстраго увеличенія населенія при Владиміры Великомь, прежняя земляная ограда оказалась тысною, что побудило вел. кн. Ярослава Владиміровича заложить вы 1037 году новую земляную же огра-

^{**)} Эти каменныя стёны им'яють до 2 сажень толщины. Сложены они изъ булыжника, плитняка и известняка, залитыхъ известью, снаружи стёны облицованы кирпичомъ.



^{*)} Церковь св. Софін была построена въ 989 г. изъ дубоваго лѣса, о 13 главахъ. Въ 1045 г. она сгорѣла и въ томъ же году былъ заложенъ новый каменный Софійскій соборъ, существующій донынѣ. Опъ построенъ изъ дикаго камия, обложеннаго внизу цоколемъ, а вверху киринчами.

ду, которая приникала оконечностями къ старому городу. На югозападной оконечности этой ограды находились извъстныя по лътописямъ золотыя ворота. При вел. кн. Святославъ II, городская ограда по берегу Диъпра была увеличена построеніемъ новаго землянаго вала, который отдълялся отъ стараго города Боричевскимъ спускомъ (Ласковскій, стр. 57).

Владимірь (на Клязьив и Лыбеди) упоминается въ лютописяхъ съ 1151-года. Въ 1237 году онъ быль раззоренъ татарами (подъ предводительствомъ Батыя). Въ это время городъ имъль двойное укрвиленіе земляными салами: первое, болю древнее, называлось «Печернимъ», а подлю него вторая линія валовъ называлась «новымь городомъ». Владимірскіе валы частію сохранились до сего времени. По описи 1715 года они представлялись въ слюдующемъ видю: внутренняя часть города (Кремль) была обнесена по саламъ каменною стюной съ башнями. На западю отъ Кремля до золотыхъ воротъ занималъ мюсто земляной городъ (Словарь Семенова, т. I стр. 492).

Тоерь (на Волгв, Тверцв и Тьмакв). Основание города относять къ 1180 году. Крвиость (твердь)*) предназначалась для защиты Суздальскаго княжества отъ Новгородцевъ. Укрвиление первоначально состояло, по общему въ то время обыкновенію, изъ земляныхъ валовъ, имъвшихъ форму неправильнаго трехугольника. Съ двухъ сторонъ городъ окружали Волга и Тымака, а съ третьей стороны ровъ, протянутый отъ Тымаки до Волги, отдълявшій городъ отъ загородныхъ посадовъ. Крепость имела 300 саж. длины и 218 саж. ширины. Мъстоположение Твери, при началь великаго волжскаго пути, естественно требовало здёсь прочнаго опорнаго пункта. Такая потребность должна была явиться не съ половины XII въка, а съ того времени, когда начались торговыя сношенія Новгородскихъ областей съ Камскими Болгарами и Великою Пермью. Это подтверждается древнимъ городищемъ, сохранившимся до сихъ поръ недалеко отъ Твери, на лъвомъ берегу Волги, выше устья р. Дубны. Городище называется нып'в Пекуновское. По значению своему оно представляеть собою какъ бы старую Тверь; поэтому мы вкратив коснемся его описанія, помінценнаго въ VII томі Трудовъ Московскаго Археологическаго общества (вып. 2-й, Москва 1878 года стр. 149). Это древнее укръпленіе привыкало въ Волгь, берегь которой почти ежегодно отмывается водой, вследствіе чего значительная часть площади городища нынъ уже не существуеть. Отъ кръпости остался одинъ сегментъ, хорда котораго равняется 81 аршину. Городище окружено двумя валами и тремя рвами, непосредственно чередующимися одинъ за другимъ. Вившній

^{**)} ИЦекатовъ (Геогр. словарь) производить названіе Tвери отъ mверdь, твердыня, крbпость. Трудно судить, насколько основательна такая догадка. Въ лbтописяхъ имя этого города пишется Tдрерь, Tдверь или Tхgерь.



ровъ нынъ имъетъ около 2 арш. глубины; за нимъ слъдуетъ валъ, вышиной около 9 аршинъ. Второй ровъ, длиною около 54 саженъ, съ объихъ сторонъ открытъ къ Волгъ; второй валъ выше перваго; за нимъ слъдуетъ ровъ глубиною около 6 аршинъ. Оконечности рвовъ перваго и третьяго, примыкающія къ обрыву берега, нынъ засыпаны землей съ обвалившихся валовъ. Самая площадь городища представляетъ собой тоже искусственную черноземную насыпь, толщиною около 4 аршинъ (см. выше стр. 158 о подобныхъ насыпяхъ у Балтійскихъ славянъ). Къ городищу примыкаетъ группа кургановъ, начинающихся отъ внъшняго рва. Нъсколько лътъ тому назадъ ихъ было до 30, а нынъ сохранилось всего 14. Изъ нихъ три были разрыты, при чемъ найдено: шейная витая гривна изъ двухъ толстыхъ бронзовыхъ проволокъ, браслетъ на рукъ покойника, кольца, бусы, пряжки, разныя бронзовыя привъски и украшенія и узорчатые черепки отъ глиняной посуды. Эти курганныя могилы, сопутствующія городищу, указываютъ на доисторическую древность послъдняго.

«Земляныя ограды, говорить г. Ласковскій, въ простомъ ихъ видѣ исключительно употреблялись славянами до появленія деревянныхъ, т. е. до половины ІХ стольтія; въ посльдующее же время построеніе ихъ становилось постепенно рьже» (1. с. стр. 67). Съ половины ІХ въка стали появляться деревянные оплоты, въ видѣ острога, или рубленой бревенчатой стѣны, возводимые либо на старыхъ земляныхъ валахъ, либо особо отъ нихъ, какъ вторая линія укръпленій. Это фортификаціонное нововведеніе пріурочивается къ началу варяжскаго періода. До варяговъ наши предки довольствовались простыми земляными укръпленіями (открытыми валами), а послъ того стали строить либо деревянные городки, либо сложныя земляныя ограды.

Выше мы уже упоминали, что въ Западной Европъ, у галловъ, венетовъ и у Балтійскихъ славянъ городскія стъны существовали очень давно (въкъ Цезаря). Поэтому естественно предположить, что Рюрикъ и его преемники прежде всего начали строить кръпости въ Россіи по западному образцу (по выраженію льтописей «нача городы рубити» или городы ставити) «Прія Рюрикъ власть всю одинъ и пришедъ къ Ильменю и сруби городъ надъ Волховомъ и прозваша Новгородъ въ Ильменю и сруби городъ надъ Волховомъ и прозваша Новгородъ въ упоской вопросъ, но необходимо признать, что варяги, утверждая свою власть въ русскомъ государствъ, должны были не только строить опорныя кръпости, но и населять ихъ по возможности надежными воинами изъ своего племени. Такъ поступали всъ колонизаторы, водворявшіеся на чужихъ

^{*)} М. П. Погодинь въ постройкѣ варягами новыхъ городовъ видить одно изъ доказательствъ скандинавскаго ихъ происхожденія. «Такъ точно поступали норманны, замѣчаетъ онъ, водворяясь въ Сѣверной Франціи» (Изслѣдов., замѣч. и лекціи т. ПІ, стр. 235). Далѣе авторъ приводить выдержки изъ Эймундовой саги, гдѣ говорится о городскихъ стѣнахъ, о военныхъ ставкахъ, знаменахъ и т. под., предполагая, что это можетъ подкрѣплять норманскую теорію.



земляхъ, начиная съ основателей Рима и кончая русскими піонерами XVI— XVII въка, распространившимися на востокъ, до предъловъ Камчатки. Въ выраженіяхъ літописи: сотт тъхт Верягт прозвана Русская земля Новгородцы»; или «ти суть людье Новгородци от рода Варяжьска, прежde бо быша Словени» можно видеть намекъ именно на такія переселенія. Еще ясиве указывается на это въ другомъ месте летописи: «И раздая (Рюрикъ) муженъ своинъ грады, овому Полотескъ, овому Ростовъ, другому Бѣлоозеро. И по тъм градом суть находници (пришельцы, переселенцы) Варязи, а первін насельници въ Нов'вгород'в славяне, Полотьск'в Кравичи, въ Ростов'в Меря» и проч*). Изъ этого видно, что въ названныхъ городахъ, существовавшихъ еще до Рюрика, прежнее, тузенное население постепенно сивнялось новымъ, пришлымъ, варяжскимъ. Это были не одни князъя, начальники и дружинники, а настоящіе колонисты, прибывшіе нэъ за моря и осъвшіе въ Новгородскихъ областяхъ, преимущественно по городамъ, какъ господствующее племя. Процессъ этой колонизаціи, о которой мы уже упоиннали выше (стр. 62) долженъ былъ совершаться по общему историческому закону, какъ это происходило всюду съ древивишихъ и до новыхъ временъ,въ Италіи передъ основаніемъ Рима, въ Галліи сначала при завоеваніяхъ ринлянъ, потонъ при нашествіи франковъ, въ Британіи при водвореніи саксовъ и норманновъ, наконецъ, въ нашемъ Остзейскомъ крав при занятін его нізицами. Неизбізжнымъ посліздствіемъ такихъ переселеній и народныхъ помесей остаются те или другіе следы въ языке, правахъ и обычаяхъ, иногда даже въ характеръ туземнаго населенія. Новгородское племя, повидимому, дъйствительно отразило на себъ варяжское вліяніе въ своей широкой торговой предпріничивости, въ смелости и отваге, въ свободныхъ муниципальныхъ учрежденіяхъ, отчасти, можеть быть, даже въ своемъ антропологическомъ типъ, но всъ эти черты не доказывають скандинавскаго вліянія. Оно прежде всего сказалось бы въ народномъ языкі и въ характерів Новгородцевъ, однако ни въ томъ, ни въ другомъ мы не видимъ ни малъйшаго слъда германизацім. Новгородское наръчіе оказывается наиболье древнимъ и чистымъ; въ немъ мы не найдемъ ни одного нъмецкаго или скандинавскаго слова, или географическаго названія. Этого не могло бы случиться, если бы варяги были шведы или датчане. Еще менъе можно было бы ожидать въ последневъ случае чистой славянской, большею частію своеобразной и самобытной терминологіи въ наименованіи частностей городскихъ укрѣпленій, такъ какъ болѣе сложная постройка городовъ у насъ началась только послѣ Рюрика и всѣ варяжскія нововведенія неизбѣжно сопровождались бы ностранными терминами.

^{*)} Полн. собр. русск. лътописей, изд. 1846 г. Т. І, стр. 9.



Появившіяся въ варяжскомъ періодів городскія стіны часто возводились на старыхъ земляныхъ валахъ, какъ дополнительное укръпленіе. Такъ, напр. древній доисторическій городъ Бълозерска (на южновъ берегу Бълаго озера, недалеко отъ ръки Шексны) быль обнесень земляныма валома, окружностью въ 550 саж. и вишиной до 8 саженей, не считая глубини рва. На этой земляной насыпи впоследствии были построены деревянныя стены и башни (Словарь Щекатова). Устюга, основанный въ доисторическое время, при сліянім рівкъ Юга и Сухоны, прежде находился на горів, именуемой Глядень. Нынв на этомъ мвств находится Троицкій монастырь и пустынь во имя устюжскаго чудотворца Іоанна. Городъ перенесенъ отсюда въ началь XII въка, потому что берегъ сильно подмывался водой. Отъ укръпленій прежизго Устюга следовъ не осталось; въ новомъ, нынешнемъ городе сохранились земляные валы и рвы, а первая деревянная рубленая ограда съ башнами была построена лишь въ 1438 году. Кострома тоже принадлежитъ въ древивишинъ городанъ Россіи. Изъ оборонительныхъ оградъ ея уцелель старинный валь, около 420 саж. въ окружности. Къ тому же разряду относится Курска, на высокомъ берегу р. Тускари, при устъв р. Куры. Время основанія его неизв'ястно, но въ Х в'як'я онъ уже несомивнио существоваль. По словамъ Щекатова «городъ древле былъ укрепленъ превеликимъ рвомъ в валомъ», по которому былъ палисадъ и оборонительныя башни, какъ то видно по древнимъ свъдъніямъ о городъ. Нынъ отъ времени палисада и башенъ нътъ и никакого вновь кръпостнаго строенія не имъется. Ровъ же зарыть въ 1782 г., гдъ и сдълана площадь, и названа Красная» (Геогр. слов. ч. III, стр. 1018). Палисадъ и башни на валахъ были построены въ 1593 г. После разоренія татарами (при Батие) городъ боле 300 леть оставался въ запуствніи. Существовали ли здісь деревянныя стіны и башев раньше Ватыя, объ этомъ сведеній не имеется.

Въ болье позднее время многіе русскіе города стали укрвилать предпочтительно деревянными рублеными ствнами, а небольшія второстепенныя врвпости—иалисадами (остроги). Ствна въ этомъ случав представляла главное укрвиленіе, но при этомъ нервдко примвнялся и земляной валъ, какъ добавочная, наружная линія защиты. Такъ, напр. Москва (съ половины XII в.) съ самаго начала была обнесена деревянною ствной, на мвств нынвшило кремля. Въ 1367 году эта деревянная ограда была замвиена каменною перестроенною въ 1385 г. Вследствіе значительнаго расширенія города, посадъ, расположенный передъ кремлемъ, быль обнесенъ второю каменною ствною въ 1534—38 году (Китай—городъ). При царв Федорв Іоанновичв часть москвы, лежащая передъ Китай-городомъ и называвшаяся въ то время Загородьемъ, была окружена третьею каменною ствной (въ 1587 г.), поставленной на существовавшемъ здъсь ранъе земляномъ валъ (Бълый городъ). При томъ же

государъ была возведена новая земляная ограда, охранявшая части Москвы, находившіяся за стъною Бълаго города, а также лежавшія на правомъ берегу р. Москвы. Эта ограда и часть Москвы въ ней заключающаяся носила названіе Землянаго города. На этомъ земляномъ валу помъщаяся острого (палисадъ) и 36 проъзжихъ башенъ, изъ коихъ 2 были каменныя и 34 деревянныхъ.

Каменныя ограды начали строить въ Россіи не раньше XI въка. Самая древияя изъ нихъ была заложена въ *Rieor*o Великимъ Княземъ Ярославомъ въ 1037 году. Каменный детинецъ Новгорода начатъ постройкою въ 1044 году. Въ 1090 г. построены каменныя стены въ Переяславле, а въ 1114 году «заложен» бысть Ладога каменіем на приспъ» (Ипатьев. лът. 6622 г.). Употребленное лътописцемъ выражение «на приспъ» показываетъ, что каменныя ствны возведены были на вершинв земляного вала, очевидно, существовавшаго раньше и настолько уже окришаго (осившаго), что на немъ можно было положить основание каменнымъ ствнамъ. Часть этихъ ствиъ сохранилась въ Старой Ладогв до сего времени и извъстна подъ именемъ Рюриковой крепости. Стены были выстроены изъ большихъ булыжныхъ вамней и плитняка, обильно залитыхъ цементомъ. Одновременно съ ними здёсь же была построена церковь св. Георгія, тоже изъ плиты, булыжника и частію изъ квадратнаго кирпича*). Во второй половинѣ XIII в. окруженъ быль камениыми стънами Исковъ. Въ 1280 и 1297 годахъ Новгородцы построили каменную ограду въ Копорыя, въ 1330 году въ Изборскъ, въ 1424 г. въ Гдовъ. Каменная ограда Нижняго Новгорода построена въ 1374 году, Порхова въ 1387 году. Начиная съ XV въка каменныя укрвиленія стали строиться въ Россіи гораздо чаще, по крайней мъръ въ наиболъе важныхъ въ стратегическомъ отношении пунктахъ.

Позднее появленіе въ Россіи каменныхъ городскихъ стѣнъ и медленное ихъ распространеніе могутъ доказывать, что система каменныхъ укрѣпленій проникла къ намъ не черезъ варяговъ, и сами варяги, очевидно, не были опытны въ сооруженіи такихъ построекъ. Въ лѣтописяхъ каменныя стѣны называются иногда мурами **). Слово мурованный иногда употреблялось въ смыслѣ каменный ***), замуровать—заложить камнемъ. Это слово могло попасть въ русскій языкъ либо отъ западныхъ славянъ (отъ латинскаго murus, французск. mur, muraille), либо отъ нѣмцевъ (Mauer). Во всякомъ случаѣ, оно принадлежить къ числу новыхъ иностранныхъ словъ и потому не укоренилось въ русскомъ языкѣ въ томъ значеніи, въ какомъ оно употреб-

^{**) «}Священники по мурам» хождаху со крести» (Густинск. летопись, годъ 1453).
***) «Облегь место великое мурование Тулу» (Сказаніе ки. Курбскаго, гл. 2, ст. 14).



^{*)} Прохорось. Христіанскія древности и археологія. 1862 г., кн. 2.

ляется на западъ *). Каменная кладка все же обыкновенно называется стъною, а не муромъ.

Отсутствіе въ Россіи каменныхъ городскихъ ствиъ до XI въка, однако же, пе доказываетъ того, чтобы стверные славяне до того времени совершение знали каменныхъ построекъ. Они не возводили каменныхъ оградъ потому, что не сознавали въ этомъ надобности и предпочитали давно привычную имъ систему земляныхъ укръпленій. Но для другихъ пред они могли стронть и, повидимому, дъйствительно строили иногда, каменныя зданія, румни которыхъ сохранились во многихъ мъстахъ (см. предыдущую главу). Они сооружались изъ булыжника, плитняка и кирпича на цементъ. Можетъ быть, тъ же самые строительные пріемы, заимствованные отъ Камскихъ Болгаръ, примънялись и къ постройкъ первыхъ каменныхъ кръпостей и церквей, кладка которыхъ въ XI—XII в. производилась тъмъ же болгарскимъ способомъ.

По поводу деревянныхъ оградъ намъ остается еще сказать о распространеніи этого способа укръпленій у съверныхъ финскихъ инородцевъ. Въ русскихъ летописяхъ неоднократно упоминается о чудскихъ городкахъ и о взятін ихъ русскими воеводами. Такъ напр. въ описаніи похода воеводи Ядрея на Югру въ 1193 году говорится, что Югра «затворишася въ градъ и что Новгородцы стояли иять недёль подъ этимъ городомъ, не зная, что въ немъ делается. «И висилаху къ нимъ Югра льстьбою, рекуще тако: яво копинъ сребро и соболи и ина узорочья, а не губите своихъ смърдъ и своей дани, — а льстяще ими, а вье копяче; и яко скопиша вое, и выслаша изъ города къ воеводъ > **). Изъ этого эпизода, такъ неудачно окончившагося для Новгородцевъ, можно видъть, что городки у Югры были закрытые, т. е. обнесенные ствной или налисадомъ, а не простымъ земляныть валомъ. При описаніи другого похода въ Югорскую землю, князя Ушатаго и Бражника, упоминается, что первый изъ пихъ взялъ 33 югорскихъ городка, и второй 8. Самое число ихъ уже показываетъ, что это были небольшіе деревянные оплоты, куда югричи укрывались съ своимъ имуществомъ въ случав нападенія Новгородцевъ.

У Камскихъ Болгаръ въ XII — XIII въкъ существовали настоящіе города. Форма ихъ укръпленій опредъляется въ Тверской лътописи, гдъ говорится о походъ Святослава Всеволодовича на Болгаръ въ 1219 году. «И пріидоща близъ града Ошля и выидоща изъ лодей на брегъ, и



^{*)} Слово замуровать — заложить, запечатать, могло произойти и отъ другого кория, именно отъ персидскаго тоит — полива, глазурь, откуда мурава, мураваемный, по отношенію къ глинняюй посудь, или изразцамъ. Мураваенныя печки и стіны у насъ существовали съ очень давияго, можетъ быть даже доисторическаго времени. Цитиная полива (глазурь) киринчей ведетъ свое пачало изъ древняго Вавилона и могла быть занесена къ Камскимъ Болгарамъ изъ Персіи.

^{**)} Полн. собран. русск. летоп. Т. ИІ, 1841 г. стр. 21 (Перв. Новгор. летопись).

выиде противу имъ князь Болгарскій съ силою своею. Болгаре же стръливше по страль, побъгоша въ градъ и затворищася. Святославъ же Всеволодичь съ вои своими иде къ граду, около же града бъ острогъ, тынъ дубовъ, а за нимъ два оплота, и межи ими валъ ссыпанъ; потому (валу) рыщучи Болгаре изъ затынія біяхуся. Приступи же Святославъ къ граду съ все стороны и напередъ пешцы съ огнемъ и топоры, а за ними стръльцы и копейникы, и бысть брань зла, посъкоша тынъ и оплотъ раскопана и зажгона, а Болгаре бъжана въ городъ, а сін за нями съкуще; потомъ къ граду приступлыте ответоду зажгота его, и бысты буря и димъ великъ на сихъ потяну. Они же (новгородци) ополчившеся нондоша зъ другую сторону, и тако напередъ всехъ потече самъ князь Святославъ, а по немъ вси вои; и тамъ посъкоща оплоти и Болгаре бъжаша въ городъ, а сін (новгородцы) пришедъ зажгоша его, и тако отвсюду обстояще огнь и бысть вошль великъ... А Святославъ стоя ту, дондеже изгорь градъ, и взяща Ошель градъ, иже бъ созданъ Александровъ Македонскымъ... И тако возвратишася къ лодіямъ и поидоша по Волзъ въ врыхъ. То же слышавше въ Великомъ градъ Болгаре и въ прочихъ градъхъ, и сбравшеся идоша къ Исадомъ на брегъ, а Святославъ то слышавъ, повелъ воемъ вооружитися, и стяги паволочны изрядивъ полкы вънасадъхъ, и удариша въ накры, и въ органы, и въ трубы, и въ сурны, и въ посвистели; а Болгаре стояще по берегу, вряще своихъ пленныхъ, плакахуся. Святославъ же, минувъ Исады, еже на усть Камы, и ту пріиде Воиславъ Добрыничъ съ Ростовцы и съ Устюжаны и съ полоновъ многимъ, тын бв по Камъ взяща многіе грады и села и всв области тв поплъниша»*).

Изъ приведеннаго описанія видно, что городъ Ошель быль укрѣпленъ:

1) дубовымъ палисадомъ, 2) землянымъ валомъ и 3) двойною деревянною стѣною. На вершинѣ земляного вала не было никакого прикрытія; на ней располагались защищавшіе городъ «по тому (валу) рышучи, изъ затынія біяхуся». Деревянныя стѣны, повидимому, служили второю линіею укрѣпленій, съ внутренней стороны вала. Такимъ образомъ городъ Ошель представлялъ собою обыкновенный въ то время типъ русскихъ укрѣпленій, за исключеніемъ развѣ того, что земляной валъ былъ помѣщенъ здѣсь не впе-



^{*)} Полн. собр. русскихъ льтоп. Т. XV Спб. 1863 г. Тверская льтоп., стр. 330. Мъстоволожение болгарскаго города Ошеля въ точности опредълить довольно трудно. По даннымъ льтописи видно, что онъ находился недалеко отъ льваго берега Волги, ниже устъя Камы, въролтно въ предълахъ нънъшняго Спасскаго увзда Казанской губ. Упоминаемая въ льтописляхъ мъстность Исадъ повидимому находилась не при старомъ, а при пынъшнемъ устът Камы (см. главу о Болгарахъ). Если подъ выражениемъ «Великий градъ» разумъть Билярскъ, какъ предполагаетъ проф. С. М. Шпилевский, то название Ошеля можно было бы даже отвести къ нынъшнему селу Успенскому, гдъ находится знаменитое городище Болгары. Болгары—имя славянское; по выселени отсюда славянъ, городъ могъ получить и другое финское или татарское имя—Ошель, подобно тому, какъ древний городъ Сибирь (на Иртышъ) носиль также татарское название Искеръ или Ковымъ.

реди ограды, а между тыномъ (острогомъ) и деревянною ствной. При этомъ онъ терялъ свое оборонительное значеніе, служа главнымъ образомъ для того, чтобы, пользуясь его высотой, отражать (обстрвливать) нападающихъ на наружную ограду.

Въ лѣтописи есть намекъ, что городъ Ошель принадлежалъ къ числу древнѣйшихъ городовъ Камской Болгаріи («Иже бѣ созданъ Александромъ Македонскымъ»). А такъ какъ всѣ города этой области у древнихъ (славянскихъ) народовъ окружены были валами, то можно думать, что и земляной валъ города Ошеля представлялъ собою остатокъ древнихъ укрѣпленій, а дубовый тынъ и деревянныя стѣны были уже сооружены позднѣе, когда ихъ стали строить для защиты русскихъ городовъ (послѣ Рюрика).

Сравнительно съ Югрой и съ другими съверными финскими областями Канская Болгарія считалась страной издавна оседлой, более вультурной и богатой*). Многочислениме города ся были обстроены не только деревянными, но даже каменными зданіями, между тімь какъ сіверные финны въ то же время вели бродячій образъ жизни и имели кое-где только укрепленные городки, на случай нападенія непріятелей, едва-ли постоянно обитаемые. Всв культурныя привычки финско-татарскаго населенія Болгарскихъ областей непосредственно перешли отъ древнихъ жителей этихъ ивстъ-славянскихъ Болгаръ, подъ воздействиемъ которыхъ местные финны находились въ продолжении многихъ столетий. Северная Югра не имела такого близкаго соприкосновенія съ славянами, хотя и здісь мы имівемъ очень много культурныхъ словъ, взятыхъ съ славянскаго языка, въ томъ числе и слово pilsäät, укрвиленіе, тождественное русскому nanucadz, частоколь, острогь **). Судя по этому слову, а также по отсутствію въ финскихъ языкахъ собственныхъ словъ для выраженія понятія о городѣ и огражденіи, им имфомъ основаніе думать, что Югра и финскіе Болгары выучились строить укръпленія отъ древнихъ Болгаръ и отъ русскихъ.

Изъ приведенныхъ и нѣкоторыхъ другихъ мѣстъ русскихъ лѣтописей мы видимъ ясно, что финскія народности въ XI—XIII в. пользовались иногда деревянными оградами для защиты своихъ городовъ и городковъ. По примѣру русскихъ, они ставили остроги, дѣлали въ лѣсахъ засѣки («тверди»), иногда строили и деревянныя рубленыя стѣны. Но было ли у нихъ въ обычаѣ устраивать земляныя ограды въ ту эпоху, когда ими пользовались восточные славяне, не знавшіе еще деревянныхъ оградъ (до IX в.), объ этомъ нельзя сказать ничего опредѣленнаго, за неишѣніешъ документальныхъ

^{**)} Слово Палисадъ происходить отъ палица, палка, колъ, свая датин. palus, колъ, нъм. Pfal, латышское pallis колъ, свая, и глагола садить, въ зпаченіи вбивать, заколачивать.



^{*)} Сравни разсказъ Нестора о походъ кн. Владиміра на Болгары въ 955 г. Въ то время Болгары, носившіе сапоги, считались сильнье и культурные лапотниковь, съ которыми обыкновенно приходилось имъть дъло первымъ русскимъ князьямъ.

данныхъ. Между твиъ для задачъ славянской археологіи этотъ вопросъ имветъ существенное значеніе. Безчисленное множество городицъ, сохранившихся въ восточной и свверной Россіи, могутъ быть приписываемы только двумъ народностямъ: либо славянамъ, либо финнамъ. Почва городицъ завлючаетъ въ себъ весьма обильный и разнообразный матеріалъ для возстановленія доисторическаго культурнаго облика твхъ народностей, которыя нвкогда населяли эти мъста. Следовательно, городища, приписываемыя финнамъ, служили бы доказательствомъ культурнаго развитія последнихъ въ билыя времена; если же ихъ считать исключительно славянскими, то о финской доисторической культурф, воспроизводимой на основаніи вещественныхъ археологическихъ памятниковъ, не могло бы быть рфчи.

За исходную точку при разсмотръніи этого вопроса мы взяли исторію землиныхъ укрвпленій вообще. Въ настоящей главв мы показали, откуда эта система ведетъ свое начало, когда и у какихъ народовъ она появилась въ Западной Европъ и съ котораго времени она существуетъ у славянъ. Изъ. приведеннаго историческаго очерка, мив кажется, нельзя не усмотреть, что земляные окопы не представляли собой такой примитивной ограды, которой пользовалась каждая народность въ начальномъ період'в своей оседлости. Напротивъ того, въ этихъ сооруженіяхъ видны система и постоянство, свойственныя одникь народностямь и чуждыя другимь. Римляне во все время ихъ блестящей исторіи любили земляные окопы; греки, иранцы и семиты, наоборотъ, не выражали къ нимъ никакой привлзанности. Такую же противуположность мы видимъ въ средніе віка у галловъ и германцевь. Первые укрфиляли города и лагери земляными окопами, вторые не выражали къ. этому никакого расположенія. О славянахъ изв'єстно, съ эпохи Юлія Цезаря, что они жили въ городахъ (венеты) и строили земляныя укръпленія, подобно римлянамъ и галламъ. Въ частности восточные или русские славяне имфин города ранфе ІХ вфка и точно также укрфпляли ихъ исключительно земляными оконами. Исторія подтверждаеть, что этому способу укрвиленій русскіе славяне выучились не у варяговъ, а инвли его гораздо раньше и пользовались имъ предпочтительно передъ каменными и деревян-. ными ствнами даже въ то время, когда последнія были имъ уже хорошо извъстны. Эти исторические факты ясно говорять въ пользу того, что наибольшая часть земляныхъ городищъ Европейской Россіи несомнънно были выстроены славянами. Что же касается до свверныхъ и восточныхъ областей Россіи, то и зд'ясь мы им'ясмъ основаніе предполагать, что земляные доисторические валы были сооружены либо славянскою народностью, либо, по принвру славянъ, замъстившими ихъ и принявшими ихъ культуру финсвими племенами. Последнее предположение мы допускаемъ, однакоже, не на основаній прявыхъ историческихъ доказательствъ, а лишь по аналогіи съ .

деревянными оплотами. Лівтописи говорять, что Югра и Болгары XII—XIV в. имівли остроги и деревянныя стівны вокругь городовь, но строили ли они земляние валы, мы этого не знаемь. Но такъ какъ остроги у Югры и деревянныя стівны у Болгаръ строились по примівру русскихъ, то отчасти можно допустить подобное же подражаніе и въ боліве древнія времена, по отношенію къ землянымъ укрівпленіямъ.

По какимъ признакамъ можно было бы отличать финское городище отъ славянскаго, объ этомъ мы будемъ говорить при частномъ разборѣ археологическихъ данныхъ. Здѣсь же можемъ вкратцѣ указать, что въ числѣ отличительныхъ признаковъ могутъ быть курганныя могилы, не рѣдко сопутствующія городищамъ, — извлекаемые изъ могилъ черепа, по которымъ болѣе или менѣе опредѣляется народный типъ, далѣе характеръ культурныхъ предметовъ, находимыхъ въ городищѣ и, наконецъ, топографическое распредѣленіе городищъ, въ большинствѣ случаевъ опредѣляющихъ пограничные предѣлы разноплеменныхъ народностей и существовавшіе пути сообщенія по рѣкамъ.

Въ заключение этой главы, прежде чёмъ перейти къ топографическому обзору и къ частному описанию городищъ на почвё древней Болгарии Вападной Сибири, мы должны коснуться общей ихъ характеристики: по выбору мёста для этихъ укрёпленій, по ихъ устройству и очертанію и по находимымъ здёсь предметамъ, характеризующимъ эпоху ихъ основанія.

1) Выборг мыстоположения. Весьма большое число городищь восточной полосы Россіи расположено близъ ръки, на высокомъ крутомъ берегу, неръдко при сліяніи двухъ ръкъ. Сторона укръпленія, обращенная въ берегу, обывновенно не ограждалась валомъ, оставаясь отвритою. Изъ этого можно заключить, что рыки въ такихъ случаяхъ служили не только защитой, но и средствомъ сообщенія: следовательно, люди, строившіе городища, знали судоходство и пользовались имъ. Указанная черта при выборъ мъста для города оказывается на множествъ нынъ существующихъ русскихъ городовъ, какъ древнихъ, такъ и новыхъ. Нътъ необходимости приводить этому примъры: они слишкомъ многочисленны и извъстны. Основание городовъ при двухъ ръкахъ почти всегда практиковалось въ тъхъ случаяхъ, когда избирался стратегическій пункть. Этимъ правиломъ руководились не только въ древней Россіи, но и во всв последующія времена, что подтверждають, сравнительно новые, сибирскіе города, напр. Тобольско (при Иртыш'в и Тоболь), Тара (при Иртышь и Тарь), Томско (при Томи и Ушайкь), Омско (при Иртышв и Оми), Бійске (при Він и Катуни), Иркутске (при Ангаръ и Иркутъ), Крисноярскъ (при Енисеъ и Качъ), Благовъщенскъ (при Амуръ и Зев), Хабаровскъ (при Амуръ и Уссури) и многіе другіе.

Нъкоторыя изъ древнихъ городищъ въ настоящее время оказываются не при самой ръкъ; а при такъ называемой старицъ, или при пересохшемъ

руслъ прежняго теченія ръви, на старонъ высокомъ ся берегь. Это можетъ служить однимъ изъ доказательствъ древности городища. Кромъ ръки, при выборъ мъста для вемляныхъ городковъ обыкновенно обращалось вниманіе и на другія естественныя огражденія, именно на озера, болота и глубокіе овраги.

2) Искусственныя укръпленія городищь всегда состоять изъ зепляныхъ валовъ и рвовъ. Очертание ихъ почти никогда не бываетъ прямолинейное, а обыкновенно представляеть собою дугообразную линію. Для Болгарскихъ городищъ въ этомъ отношении придумано довольно удачное выраженіе «формы кокошника». Эта форма встрічается весьма часто, какъ въ Волгарскихъ, такъ и въ Сибирскихъ городищахъ, имъющихъ небольшіе размврн. Въ твхъ же случаяхъ, когда укрвиленія занимають большое протяженіе, форма ихъ оказывается весьма разнообразною, что зависитъ отъ ограждаемой местности, но очертание древнихъ валовъ никогда не бываетъ четырехугольнымъ. Эта форма изогнутыхъ линій составляетъ характерную черту древнихъ земляныхъ крипостей. Такихъ полукруглыхъ, овальныхъ, или удлиненно яицевидныхъ очертаній мы не встрівчаемъ ни на вавилонскихъ и ассирійскихъ ствиахъ, ни на средневъковихъ крвиостяхъ Западной Европы, гдв преобладающею формою быль либо четырехугольникъ, либо другая геометрическая фигура, гдъ ствиы смыкались подътвиъ или другимъ угломъ. Тоже самое мы видимъ и у насъ въ Россіи на поздивнияхъ деревянныхъ рубленныхъ и на каменныхъ оградахъ*). Прямолинейная форма деревянныхъ ствиъ, естественно, могла обусловливаться самымъ строительнымъ матеріаломъ (бревнами), но острогамъ и каменнымъ ствнамъ можно было придавать любую форму. Следовательно, если мы съ XI-XII в. встречаемъ уже прямоугольныя ствиы, то это следуеть объяснять не случайностью, а явившимися другими требованіями оборонительнаго искусства, подобно тому, какъ съ изобрътеніемъ пороха измънили свою форму и земляные окопы (выдающіеся, прямоугольные бастіоны).

Полукруглая или круглая форма оконовъ, очевидно, была древнъйшая. Она была взята, въроятно, отъ существовавшаго у Персовъ, Мидянъ и Скиеовъ обычая окружать свои станы составленными вкругъ телъгами, какъ объ этомъ говорятъ историки. Убъдившись въ практическомъ удобствъ круговой или чаще полукружной линіи при защитъ подвижныхъ становъ, стали примънять туже форму къ неподвижнымъ укръпленіямъ. Съ теченіемъ времени это обратилось въ народную привычку и систему, которая оказывается, судя по землянымъ городищамъ, весьма устойчивою и постоянною.

^{*)} Рисунки городскихъ стъпъ многихъ русскихъ городовъ, преимущественно поволжскихъ, можно видъть въ сочинении Олеарія, Voyages faits en Moscovie. Амстердамское изд. 1727 года fol.



Ее им видимъ въ очертании русскихъ валовъ доисторическаго и историческаго времени, ее же встръчаемъ у западныхъ славянъ, судя по формъ ихъ древнихъ городищъ (см. выше стр. 157).

- 3) Земляныя укрппленія въ восточныхъ областяхъ Россін часто овавываются состоящими не изъ одной линіи валовъ, а изъ нюсколькихъ исраллельных линій. Встрівчаются двойные, тройные и даже четверные валы, съ соотвътствующимъ числомъ рвовъ. Ряды этихъ увръпленій обывновенно отстоять одинь оть другого на значительное разстояніе, при чемъ внутренній валъ всегда оказывается нівсколько выше предшествовавшаго наружнаго. Такая система расположенія валовъ тоже является историческимъ наследствомъ древнейшихъ азіатскихъ привычекъ. Выше ны видели, что халден и персы окружали свои каменные города параллельными рядами ствиъ. Въ городъ Экбатанъ ихъ было семь рядовъ. Также поступали римляне, устраивая полевые окопы лагерей иногда въ три и четыре ряда параллельныхъ валовъ. Тавже поступали западные славяне, судя по очертаніямъ Равенсбергскаго городища. Многіе русскіе города, какъ напр. Новгородъ, Москва, Владимиръ имъли по нескольку оградъ, изъ коихъ внутустраивались наиболье неприступными (дътинцы). Все это, по ноему мивнію, имветь анологію сь множественными валами русскихъ и сибирскихъ городищъ. Параллельные ряды насыпей и ствиъ во всъхъ этихъ случаяхъ возводились не потому, чтобы одинъ валъ, или одна ствиа не могли быть устроены такой высоты и крипости, чтобы гарантировать городъ отъ вторженія непріятеля; по въ этой, если можно такъ выразиться, раздробленной защить видна своя система и цъль. Двойственные и тройные валы играли роль нынжшнихъ передовыхъ фортовъ. Они давали городу возможность защищаться болью продолжительное время, даже въ томъ случав, когда первая линія укрвиленій не выдерживала нападенія. Осажденные могли отступить за вторую линію и снова защищаться до техъ поръ, пока непріятель не принудить ихъ оставить городъ, при чемъ они имъли еще возможность воспользоваться ръкой, какъ путемъ отступленія, подобно Венетамъ временъ Цезаря. Такимъ образомъ устройство болгарскихъ и сибирскихъ параллельных валовь пожеть быть разсматриваемо какъ особая, древивищая стратегическая система, которой по преимуществу пользовались славянскія народности.
- 4) Валы насыпались изъ той вемли, которая туть же вынималась изъ рвовъ. Поэтому ровъ и валъ ночти всегда идутъ нараллельно, сопутствуя другъ другу. Снаружи валы обкладывались дерномъ, иногда въ нъсколько слоевъ, съ цълію предохранить ихъ отъ оползанія и отъ размыванія дождевыми водами. Вершина вала обыкновенно дълалась плоская и настолько широкая, чтобы здёсь могли стоять сражающісся воины. При археологиче-

скихъ раскопкахъ валовъ нервдко оказывалось, что они на извъстную толщину состоятъ изъ чистаго чернозема. По всей въроятности это соотвътствуетъ именно тому слою, который былъ сложенъ изъ дерна. Встрвчаются ли валы, насыпанные исключительно изъ чернозема, объ этомъ пока трудно сказать, безъ болъе тщательныхъ раскопокъ. Во всякомъ случав надо думать, что земля, извлекаемая изъ рвовъ едва-ли могла быть отвозима въ сторону, — она естественно должна была утилизироваться тутъ же на мъстъ на ностройку валовъ.

- 5) На земляныхъ оконахъ у занадныхъ и Балтійскихъ славянъ нерѣдко оказывается, что насыпалась искусственно цѣлая площадь городища, независию отъ валовъ. Практиковалось ли это у сѣверныхъ славянъ, по крайней мѣрѣ въ иныхъ случаяхъ, объ этомъ трудно судить. Подобнаго рода
 примѣръ мы указали выше на Пекуновскомъ городищъ, о которомъ сообщевы свѣдѣнія, что площадь его состояла изъ искуственной черноземной насипи около 4-хъ аршинъ толщиной. Въ большинствѣ прочихъ городищъ этого, повидимому, не замѣчается.
- 6) Наполненіе крвпостныхъ рвовъ водой (какъ мы это видели на Равенсбергскомъ городище) по всей вероятности зависелю отъ условій местности. Но такъ какъ большинство русскихъ городищъ устраивалось на высовихъ ярахъ, нередко сопровождаясь крутыми и глубокими оврагами, то можно предполагать, что рвы ихъ большею частію оставались сухими.
- 7) Устраивались ли иногда на валахъ древнихъ городищъ деревянныя ствим или палисады, этотъ вопросъ могъ бы быть разъясненъ въ каждомъ отдвльномъ случав местнымъ изследованиемъ. Отъ сожженныхъ ствиъ могли сохраниться угли въ верхнихъ слояхъ землянаго вала. Мив лично не приходилось встрвчать этого признава и, сколько известно, не встрвчали его и другіе изследователи на городищахъ восточной полосы Россіи и Сибири. Поэтому можно предполагать, что древнейшіе валы не имели стенъ, а сами по себе составляли оборонительную линію, какъ это было и въ древнихъ русскихъ городахъ.
- 8) Величина городищъ бываетъ весьма разнообразна. Въ этомъ отношеніи можно различать два вида земляныхъ укрѣпленій: городки и настоящіе города. Первые представляютъ собою небольшую, полукруглую или неправильнаго очертанія цитадель, въ нѣсколько десятковъ саженъ въ діаметрѣ, вторые достигаютъ иногда болье версты въ ширину и длину. Обширныя
 городища чаще встрѣчаются въ древней Камской Болгаріи, гдѣ существовали цвѣтущіе города. Въ Пермскомъ крав и Сибири такія обширныя
 городища встрѣчаются рѣдко, но существуетъ весьма много городковъ того
 же типа, но небольшихъ размѣровъ. Они располагаются главнымъ образомъ
 по теченію сѣверныхъ рѣкъ и, очевидно, назначались для охраны путей со-



общенія и какъ опорные пункты въ инородческой землів. Значеніе ихъ опредівлится ясніве, при топографическомъ обзорів ихъ распредівленія, о чемъ мы будемъ говорить въ слівдующей главів.

Незначительная величина городковъ не должна служить доказательствомъ слишкомъ малаго осъдлаго населенія въ данномъ пунктв. Даже въ недавнее, сравнительно, историческое время жилые дома обывновенно располагались вив укрвиленія, крвпость же служила только убъжищемъ въ случав нападенія непріятеля. Въ прим'връ такого значенія кріпости приведемъ отрывовъ изъ Новгородской летописи, где говорится о нападеніи Шведовъ на Ладогу. Ладожане прежде всего сами сожгли свои дома, расположенные внъ кръпостникъ стънъ, и заперлись въ городъ. Это било въ лъто «6672 (1164)». Придоша Свеа подъ Ладогу, и пожноша Ладожане хоромы своя, а сами затворищася въ граде съ посадникомъ съ Нежатою, а но внязя послаша и по Новгородци. Они же (Шведы) приступиша подъ городъ въ суботу и не усивша ничтоже къ граду, нъ большю рану воспріяща, и отступиша въ ръку Воронаи. Пятый же день приспъ князь Святославъ съ Новгородии... и побъдита я Божіею помощію, овы изсъкоша, а иныя изынаша; пришли бо бяху въ полушестидесять шнекъ, изычаща 43 шнекъ, и мало ихъ убъжаща и ти взвыни» *).

9) Весьма нередко встречается, что въ ближайшихъ окрестностяхъ древнихъ зомляныхъ валовъ помъщаются или одиночныя курганныя могилы, или цълня группы ихъ (курганныя кладбища). На этотъ признавъ незьзя не обратить особеннаго вничанія потому, что курганы, по находимымъ въ нихъ предметамъ, оказываются современниками городищъ, следовательно, они могутъ облегчить определение эпохи этихъ сооружений и ихъ народности. Сверхъ того, присутствіе кургановъ вблизи городища, или даже въ чертв его укрвиленій, само по себв представляеть характерную особенность, указывающую на славянскій обычай охранять и защищать могилы своихъ предковъ (см. выше стр. 159 и 148). Подобный же обычай существоваль, какъ мы видъли выше, у Балтійскихъ славянъ; тоже оказывается у галловъ. Въ сочиненін полковника Де ля Ное **) описывается нісколько пунктовъ со пранившихся до сего времени древнихъ галлыскихъ кладбищъ, расположенныхъ на высокихъ, защищенныхъ природою, мъстахъ и огражденныхъ валами изъ набросанныхъ камней. Могилы расположены какъ внутри валовъ, такъ и вив ихъ, по вершинв горы. Авторъ предполагаетъ, что эти укрвпленныя мъста предназначались не столько для обороны, сколько для народныхъ собраній и общественныхъ богослуженій. Въ этихъ древностяхъ Галліи нельзя

^{*)} Полн. собр. русск. льтон. т. III, 1841 г. стр. 13, Новгородская первая льтонись.
**) De la Noë. Principes de la fortification antique, depuis les temps préhistoriques susqu'aux croisades. Paris. 1888. Fascicule I, pag. 1—31.



не замётить аналогіи съ нашими могильниками въ окружности древнихъ городковъ. Разница только въ томъ, что у насъ валы и могилы земляные, а у галловъ—каменные.

10) Древность городище должна представлять большое разнообразіе. Съ одной стороны имъется множество городищъ, особенно въ Европейской Россіи и Канской Болгаріи, историческаго или предъисторическаго времени, съ другой стороны также несомивино, что весьма многія городища относятся къ древивишить эпохамъ, такъ называемаго, броизоваго въка, то есть ко времени до Р. Х. Это опредъляется не формою земляныхъ укръпленій, которая почти ничвиъ не отличается отъ поздивищихъ историческихъ валовъ, а исконаемымъ содержимымъ каждаго городища въ отдельности. Бронзовая культура и переходная эпоха отъ бронзы къ желёзу представляють такіе характерные признаки, что по нимъ всегда можно опредълить въ общихъ чертахъ къ какому времени следуетъ относить изучаемую древность. Сибирскія городища въ этомъ отношеніи представляють собою натерівль еще болве поучительный, потому что въ Сибири не было смвны разныхъ культуръ, следовательно, въ почве городищъ не оказывается разныхъ напластованій болъе древней и новой цивилизацій. Древнъйшая скиеская эпоха оставила завсь свои яркіе савды, которыхъ не моган затушевать тв немногіе случан, когда на старыхъ скиоскихъ мъстахъ водворялись полуосъдлыя татарскія поселенія, какъ напр. въ укръпленіяхъ городища Сибирь, на Иртышъ, временно пріютившихъ послідняго изъ сибирскихъ царей - Кучуна.

Digitized by Google

ГЛАВА У.

Великая Пермь, какъ древнъйшій центръ звъроловной промышленности и мъновой горговли. — Значеніе соболя, бобра и куницы. — Значеніе слова Пермь. — Границы Великой Перми и отношеніе ся къ Новгородцамъ. — Рудныя богатства Урала и сибирскихъ горъ и древняя разработка металловъ въ этихъ странахъ. — Пермь какъ международный рынокъ — Древности Великой Перми и ихъ археологическое значеніе. — Топографическій обзоръ городищъ Камской Болгаріи и Сибири.

Свверовосточная часть Европейской Россіи съ незапамятныхъ временъ служила средоточість звітроловнаго промысла и міновой торговли. Безконечные хвойные лівса глубокаго сіввера, до сихъ поръ изобилующіе замыми цвиными породами пушныхъ звърей, въ древнее доисторическое время, безъ сомивнія, представляли тв же самыя богатства. Шкурки соболей, куниць, бобровъ, чернобурыхъ лисицъ и разныхъ другихъ, менве цвиныхъ зввриныхъ породъ составляють естественный продукть северныхъ холодныхъ странъ. Ни въ какой другой странъ Европы и Азіи нельзя было найти такихъ густыхъ, красивыхъ, прочныхъ и пышныхъ мёховъ, какъ на нашемъ свверв. Поэтому, совершенно естественно, что эти исключительно местныя произведенія стверной природы всегда должны были цтиться очень высово и привлекать въ съверныя страны предпріимчивыхъ купцовъ и промышленниковъ. Выше мы уже упоминали (стр. 40), какъ новгородцы, а пожеть быть еще раньше того за много въковъ Валтійскіе венеты стремились ва съверъ, привлеклемые обиліемъ тамъ пушнаго звъря. То же самое повторылось въ XVI-XVII в. при завоеваніи Сибири, когда отважные казаки и промышленники въ короткое время заняли всю съверную страну до Канчатки включительно. Главнымъ побудительнымъ стимуломъ въ этомъ колоссальномъ предпріятіи было не исканіе новыхъ земель для поселенія, а погопя за соболемъ. Расилываясь по безконечнымъ сибирскимъ ръкамъ, казаки подчиняли себъ мъстныхъ инородцевъ, налагая на нихъ дань соболиными и иными пікурками. Одновременно съ этимъ они строили по берегамъ ръкъ небольшія укрыпленія, остроги и городки, и селились здысь, чтобы упрочить свое положение въ далекой инородческой окраинъ и саминъ принять участи въ прибыльномъ пушномъ промыслъ.

Припоминая недалекую отъ нашего времени исторію нервой колонизаціи Сибири, невольно приходить на мысль, что и въ древнія времена могь совершаться по берегамъ сѣверныхъ сибирскихъ рѣкъ тотъ же самый процессъ и по тѣмъ же самымъ побужденіямъ. Искатели дорогой пушнипы, проникая въ глубину сѣверныхъ финскихъ областей, должны были основывать здѣсь городки и факторіи, какъ для личной своей безопасности въ чужой далекой странѣ, такъ и для того, чтобы въ этихъ центрахъ могла совершаться, болѣе или менѣе правильная, мѣновая торговля съ бродячими инородцами-звѣроловами. Этимъ обстоятельствамъ, по всей вѣроятности, облзаны своимъ проихожденіемъ большая часть земляныхъ городковъ, сохранившихся до сего времени по берегамъ главныхъ судоходныхъ рѣкъ сѣверной Россіи.

Съ какого времени началась торговля съвернымъ пушнымъ товаромъ, объ этомъ исторические акты не дають намъ никакихъ положительныхъ свъдъній. Но косвеннымъ путемъ мы все же можемъ прійти къ заключенію, что этогъ промыселъ существовалъ за много въковъ до начала русской исторіи. Первое указаніе на это ны встръчаемъ у Тацита, когда онъ, описывая германцевъ, замъчаетъ, что у нихъ было въ обычаъ «общивать мъховое платье шкурками животныхъ, которыхъ производитъ самый отдаленный (съверный) океанъ и невъдомое море» (См. выше стр. 43). Можно догадываться, что здёсь рёчь идеть о мёховыхъ, можеть быть, собольихъ или бобровыхъ опушкахъ, которыми издавна щеголяли славяне и германцы, какъ самымъ любимымъ украшеніемъ зимней одежды. Выраженіе Тацита, что эти шкурки получаются отъ звіврей, «которыхъ производить самый отдаленный океанъ и невъдомое море», очевидно, слъдуетъ понимать въ томъ свысле, что они привозятся морскимъ путемъ изъ далекихъ северныхъ странъ (см. выше о торговле венетовъ). Собственно океанъ, какъ известно, не заключаеть въ себъ такихъ животныхъ, которыя были би пригодны для украшеній платья.

Далье, въ началь среднихъ выковъ мы опять встрычаемъ указаніе, что въ числы новыхъ византійскихъ модъ, заимствованныхъ отъ варваровъ, является дорогое мыховое платье (скарамангій). Мыха для него, очевидно, получались изъ Скиеіи, какъ это показываетъ греческое названіе соболя ухід оходухід, схтіс оходухід, или латинское mustela scityca (Лексик. Поликарпова). Въ ІХ—Х в. у арабскихъ писателей встрычаются уже положительныя указанія, что арабы и персы получали дорогіе мыха изъ Камской Болгаріи, а сами болгары привозили ихъ изъ далекихъ сыверныхъ странъ. Ибнъ Батута, описывая свою поыздку въ Болгары, говорить, что дальше Волгаръ находится страна мрака, въ разстояніи 40 дпей пути къ сыверу. Онъ имыль желаніе проникнуть туда, но непреодолимыя трудности пу-

тешествія заставили любознательнаго араба отказаться оть этого наифренія. По слованъ Батуты, туда вздять только богатие кущи, составляя цвлый караванъ изъ сотни телегъ (саней), въ которыя запрягаются собаки. При этомъ приходится везти съ собой всю провизію и даже дрова, такъ вакъ сорокодневный путь пролегаеть по пустынь, гдв ныть никакого населенія. Изъ этихъ-то странъ мрака (віроятно, изъ Чердынскаго или Печерскаго края) болгарскіе купцы, по словамъ Батуты, получали дорогую пушнину, которую перепродавали арабанъ и персанъ. У того же писателя отмъчается еще одна любопытная черта мъновой торговли съ съверными инородцами. По словамъ болгарскихъ купцовъ, «въ странв мрака», они совсемъ не видять того, кто имъ продаетъ товаръ. Привезенныя въ обмънъ вещи они должны положить на землю и удалиться. Черезъ извъстный срокъ времени туземцы припосять сюда свою пушнину и кладуть рядомъ съ привезенными вещами въ томъ количествъ, какое соотвътствуетъ по ихъ усмотренію. Прівзжіе купцы беруть ее съ собой, а что привезено въ обмінь, оставляють на місті, не зная вто этимь воспользуется *).

Само собою разумъется, что повъствование Ибнъ-Батуты о мъховой торговыъ въ Болгарахъ во время арабскаго періода не даетъ повода думать, что эта торговля началась съ IX или X въка. Объ ней упоминается какъ о фактъ обычномъ, установившемся; но съ какого времени она началась, объ этомъ не могутъ сказать никакія историческія пов'яствованія. Можно съ увіренностью предполагать, что гораздо раньше арабовъ болгарские мъха покупали персы, такъ вакъ въ Персін и въ Малой Азін мода на нихъ существовала издавна. Еще болве она была распространена въ свверныхъ германскихъ странахъ, какъ объ этомъ свидътельствуетъ Тацитъ. Знаменитая Біармія, о которой упоминаетъ извъстный Норвежскій путемественникъ Отеръ въ ІХ въкъ, издавна пользовалась торговою славою, главнымъ образовъ всяъдствіе получаемыхъ отсюда дорогихъ мъховъ. Отеръ отправился въ свое путешествіе изъ свверной Норвегін, прошель на кораблю Съвернымь океаномъ въ Бълое море до устья Двины и по берегамъ этой ръки встрътилъ довольно густое населеніе «Беорновъ и Финновъ», что заставило его отвазаться отъ попытки проникнуть внутрь страны. Изъ описанія путешествія Отера можно видъть, что морской путь въ Біармію въ то время быль совершенно неизвъстенъ, а можетъ быть и забытъ, и берега Дапландіи представляли тогда пустыню. Между тёмъ имя Біармін давно знали въ Европъ. Изъ этого можно заключить, что торговля съ этою страной въ ІХ въкъ находилась не въ рукахъ норманновъ, а въ рукахъ славянъ, предковъ новогородцевъ. Она направлялась тогда не морскить путемъ, а сухопутно, черезъ Новгородскія области. Это отчасти подтверждають и русскія літописи.

^{*)} Voyage d' Ibn-Batoutah, trad. par Defrèmery et Sanguinetti, t. II, p. 899, 1854.



Одно изъ любопитныхъ повъствованій о походахъ Новгородцевъ въ съверныя страны записано у Нестора подъ 1096 годомъ. «Се же хощю сказати, говорить Несторъ, яже слышахъ преже сихъ 4 лётъ, яже сказа ми Гюрята Роговичъ Новгородецъ, глаголя сице: яко посла отрокъ свой въ Печеру, люди, яже суть дань дающе Новугороду; и пришедшу отроку моему въ нимъ, и оттуда иде въ Югру. Югра же людье есть язывъ и видять съ Самоядью на полунощныхъ странахъ. Югра же рекоша отрову моему: дивьно им находихомъ чюдо, его же не есим слышали преже сихъ лётъ: се же третье літо поча быти, суть горы зайдуче луку моря, имъ же высота яко до небеси *), и въ горахъ твхъ кличъ великъ и говоръ, и свкутъ гору, хотяще высёчися; и въ горе той просечено оконце мало, а туде молвять, а есть не разумъти языку ихъ, но кажутъ на желъзо и помавають рукою, просяще жельза; и аще кто дасть имъ ножь ли, или съкиру, дають скорою противу. Есть же путь до горъ техъ непроходинъ пропастыми, сивгомъ и л'ясомъ; твиъ же не доходимъ ихъ всегда; есть же и подаль на полуношін» **).

Въ этомъ разсказъ прежде всего заслуживаетъ вниманія то обстоятельство, что населеніе Печерскаго края (зыряне?) давало Новгороду дань и, конечно, ни чёмъ другимъ, какъ шкурками пушныхъ звёрей. Подчиненіе нечерцевъ, очевидно, было не съ XI или X въка, а гораздо раньше, такъ какъ новгородские купцы посылали туда своихъ приказчиковъ или доверенныхъ (отроковъ), какъ въ страну, имъ давно известную. Восточне Печеры, ближе въ Уралу, находилась Югра, граничившая съ самовдами, кочующими, какъ и нынъ, на полуостровъ Ялмалъ, между Обскою и Хайпутырскою губой. Употребленное въ разсказъ выражение «Югра же людье есть языка нюма» ножеть навести на мысль, что печерцы либо говорили другимъ языкомъ, чёмъ Югра, либо многіе изъ нихъ понимали русскій языкъ всявдствіе давнихъ сношеній съ новгородцами. Въ разсказв о неизвъстныхъ людяхъ съвернаго Ураля, съкущихъ гору и просящихъ желъзныхъ орудій, въ обмінь на которыя они предлагали звіриныя шкуры (скоры) передаются такіе же полубаснословные слухи, какіе приходилось слышать Ибнъ-Ватутъ отъ болгарскихъ купцовъ по поводу ивновой торговли съ съверными дикарями, о чемъ мы говорили выше. Въ томъ и друганъ случав для насъ интересенъ тотъ фактъ, что въ IX-XI в. свверные финны были народомъ некультурнымъ. Главный промыселъ ихъ состоядъ

^{**)} Поли. собр. русси. літоп. томъ І, 1842, страница 107. Древній тексть літопися.



^{*)} Очевидно здёсь разумёстся сёверный Ураль; подъ лукоморьемъ, вёроятно, слёдуетъ понимать завороть морскаго берега по восточную сторону отъ р. Печеры, въ нынёшней Большеземельной Печерской тундрё.

въ звъроловствъ, но выгодами этого промысла пользовались не они сами, не понимая цъны дорогихъ мъховъ, а новгородскіе и болгарскіе купцы *). Это и заставляло русскихъ съ самыхъ отдаленныхъ временъ стремиться на съверъ, подчинять себъ финискія племена, надагая на нихъ дань пушниней, заводить здъсь факторіи и остроги, чтобы удержать въ своихъ рукахъ такую прибыльную мъновую торговлю.

Показавъ на основаніи историческихъ данныхъ, что германцы и славяне въ древнія времена были главными любителями и потребителями дорогихъ съверныхъ ивховъ, а новгородцы и болгары были главными распространителями ихъ на торговыхъ рынкахъ Европы и Азін, мы должны еще обратить вниманіе на славянскія названія наиболюе ценных пушных звірей нашего сввера, служившихъ предпетомъ этой торговли. Въ этомъ случав лингвистическія данныя могуть инфть особенную цвну потому, что они вводять насъ въ болве далекіе донсторическіе предвим существовавшаго у славянь, знакомства съ этими полезными животными. Они же могуть показать, какому народу принадлежить право первенства въ торговлъ съверной пумниной и въ распространении этого товара въ болъе отдаленныя страны. Съ археологической точки зрвнія подобние лингвистическіе выводы важны потому, что съ ними до нъкоторой степени можеть быть связанъ вопросъ в доисторическихъ городищахъ съверной полосы Россіи и Сибири, такъ какъ следы оседлой жизни этихъ далекихъ странъ должны были оставить именно тв народности, въ рукахъ которыхъ находилась древнвишая эксплоатація сввернаго зввроловнаго промысла.

Изъ интересующихъ насъ животныхъ съ этой точки зрвнія больше всего имветь значеніе *соболь*, составлявшій главнвишій предметь зввроловной промышленности и водящійся исключительно въ нашихъ свверныхъ странахъ.

На всвуб европейских взыках соболь называется одинаково: среднелатинское sabellinus, немецкое Zobel, англійское sable, французское sibeline, шведское и датское sobel, голландское sabel, исландское safali, венгерское zobel, литовское sabula. Равнымъ образомъ и во всехъ славянскихъ наречіяхъ мы встречаемъ одно и то же слово: церковно-славянское и русское соболь, болгарское, хорутанское, чешское, полабское и верхне-лужицеое sobol. Только въ сербскомъ языкъ удержалось персидское названіе соболя самурь, въроятно, взятое съ персидско-турецкаго samûr. Такимъ обра-

^{*)} Въ статъй Л. П. Сабаньева подъ заглавіемъ, «Соболь» поміщенной во второй книжі естественно- историческаго сборника «Природа» (Москва 1874 г. стр. 186) приводятся факти, что «еще въ XVI столітій дикари Біармін платили за топоръ столько соболей, сколько пролізало ихъ въ проумину. При Стеллерів камчадалы давали за желізний котель столько соболей, сколько въ него входило, а за ножъ 6 соболей, да при этомъ еще сміллись наль легкомисліемъ продавцовь». Въ ІХ—Х в. такая торговля, очевидно, была еще прибыльніс, такь какъ пушнаго звіря въ то время било гораздо больще,



зомъ всв европейскія названія соболя указывають на одинъ источникъ словопроисхожденія, и этотъ источникъ долженъ находиться на ивств родины этого звърка, т. е. гдъ небудь на съверъ *). Выло бы всего естественные предположить, что слово соболь взято съ какого нибудь изъ финскихъ языковъ, такъ какъ съверные финны несомнънно раньше всего познакомились съ этимъ полезнымъ животнымъ и никто другой, какъ они первые охотились за нишъ, добывая для себя его пушныя и красивыя шкурки. Это предположеніе, однако же, оказывается носостоятельныть. Въ сочиненів Л. П. Сабанвева (1. с., стр. 199) собраны названія соболя на всехъ инородческихъ языкахъ нашего съвера (числомъ болъе 37) и ни на одномъ изъ нихъ нътъ слова соболь, за исключениеть Мордвы, у которой этотъ звърокъ называется ветбача и соболь. Послёднее очевидно взято съ русскаго. Тоже самое можно сказать о названіи у амурскихъ тунгусовъ собо н у казанскихъ татаръ-соболь. На всехъ остальныхъ, финскихъ, тунгузскихъ понгольскихъ, татарскихъ языкахъ и нарвчіяхъ названія соболя крайне разнообразны, но не имъють ни мальйшаго сходства съ русскимъ названіемъ. Для прим'вра возмемъ слова изъ западныхъ финскихъязыковъ. У черемисовъ соболь называется лугмуча, у вырянъ-низа, у вотяковъ-ныйиса, у перияковъ-ныча, у вогуловъ-ньюжае, непсь, у казанскихъ и сибирскихъ татаръ - кышт, у калимковъ--булгана, у монголовъ-- бологант, у киргизовъ--джюсарт (также называется и куница). Отсюда ясно усматривается, что слово соболь не финскаго происхожденія, хотя г. Сабанвевь почему-то признаеть его «всего въроятнъе чудскимъ» (1. с. стр. 199).

- Извъстный спеціалистъ и знатокъ славянскихъ нарвчій А. С. Будиловиче называетъ слово соболь древнеславянскимъ **), основываясь на томъ, что оно въ тождественной формъ повторяется во всёхъ славянскихъ нарвчіяхъ. Отсюда необходимо предполагать, что всв остальныя европейскія названія соболя, происходящія изъ того же корня, были распространены по Европъ славянами, по мъръ ознакомленія съ мъхомъ этого красиваго животнаго. Такое заключеніе вполнъ въроятно, потому что ни одинъ изъ европейскихъ народовъ, кромъ съверныхъ славянъ, не могъ знать соболя



^{*)} Соболь, какъ извёстно, водится только на сѣверовостокѣ Европы и Азіи, въ глухихъ хюбинхъ лѣсахъ, преимущественно въ кедровникахъ, отъ р. Печеры до Камчатки. Въ премнее время онъ встрѣчался и по западную сторону отъ Печеры, по Мезени и Сѣверной Двинѣ, но теперь въ этихъ мѣстахъ его болѣе не оказывается, вѣроятно, вслѣдствіе истребленія, или отъ того, что опъ удаляется на востокъ въ болѣе глухіе хвойные лѣса и урманы. Граница южнаго распространенія соболя зависить отъ характера лѣсной растительности. Въ степяхъ и тундрѣ соболь не живеть; онъ также не любить чернолѣсья и вообще открытыхъ иѣстъ. Поотому истребленіе дѣвственныхъ лѣсовъ и зассленіе страны служить одною илъ главныхъ причинъ удаленія соболя. На Уралѣ и по восточному его склону теперь соболь встрѣчается въ предѣлахъ отъ 64 до 58°-сѣв. широты.

^{**)} Первобытные славяне и проч. Ч. І, 1878 г. Кіевъ, стр. 193.

на мъстъ его родины и не могъ получать эту дорогую пушнину изъ первыхъ рукъ, какъ это дълали новгородцы и древніе камскіе болгары.

Было бы весьма любонытно равъяснить, съ какого времени слово соболь существуеть въ славянсковъ языкъ и когда оно появилось въ Европъ. Это отчасти показало-бы, съ какихъ поръ съверъ Россіи еделался доступенъ для русскихъ промышленниковъ. Къ сожалению наука обладаеть въ этомъ отношенін крайне ограниченными данными. Опи не восходять дальше начала германской и славянской письменности, следовательно, не дають больше того, что ножно извлечь изъ историческихъ актовъ. Соболю не посчастливилось такъ, какъ янтарю, о которомъ, благодаря греческимъ поэтамъ, историканъ и географанъ, сохранились свъдънія за 500-600 лътъ до Р. Х. Но твиъ не менве, если розыскивать начальную эпоху собелинаго промысла по письменнымъ актамъ, то ихъ следуетъ искать въ персидской. греческой или латинской литературь, по тыть отрывкань и намекань, гдв можеть оказаться упоминание о нашемъ северномъ зверке. Во всякомъ смучав можно быть увъреннымъ, что появленіе соболя на рынкахъ Персін, Малой Азін и Западной Европы должно совпадать не съ ІХ или Х въкомъ, а гораздо раньше.

Названія других пушних звірей нашего сівера, какъ напр. бобра, куницы, лисы, горностая и т. д. не иміють такого археологическаго значенія, какъ соболь, такъ какъ эти животныя водятся не исключительно на сівері, слідовательно и славянскія имена ихъ могли быть взяты изъ общеарійскаго источника. Сдово бобра, дійствительно, встрічается даже въ санскритскомъ языкі, babhra, flavus. Также точно и въ остальныхъ древнихъ языкахъ это слово является общимъ: персидское бебра, латинское fiber, литовское bebrus, німецкое Biber, грузинское бобра.

Слово *куна*, *куница*, распространенное во всъхъ славянскихъ наръчіяхъ, считается праславянскимъ. Ближе всего оно стоитъ къ латинскому *cuniculus*, кроликъ (Плиній). Отсюда взято нъмецкое *Kaninchen* *).

Слово куница, въ значенім mustela, является спеціально славянскимъ словомъ. Оно не вошло въ новые романскіе и германскіе языки, гдѣ его замѣплетъ слово Martes, marder, la Martre, Martin.—По литовски куница—
Кіашпе. Это напоминаетъ греческое хошо и латинское canis собака, отъ санскритскаго kvan, kunas, Hund. (Фикъ l. с. стр. 52). Такимъ образомъ славянское слово куна, происходящее отъ одного корня съ хошо и canis, могло бы указывать на древнъйтее общепрійское происхожденіе. Впослъдствін, при деференцировкъ понятій, санскритское kunas у славянъ было перенесено



^{*)} Небезинтересно здась вспомнить, что у римлянъ слово сиппиз обозначало также риdendum muliebre. Тоть же переносъ значенія куны мы встрачаемъ въ новгородскомъ нарачів въ слова кунка, наружныя половыя части женщины.

на куницу, а для обозначенія собаки было взято санскритское же слово necz, оть paça bestia, латинское pecus, и древне-персидское spaka (собака). По аналогіи съ словомъ куна, имѣющимъ праврійское отношеніе къ латинскому canis, можеть быть позволительно было бы подойти и къ этимологіи слова соболь оть соб-ака, коб-ель.

Средоточіе русскаго звівроловнаго промысла въ Европейской Россіи имівло место, какъ мы уже говорили выше, въ северной лесной полосе по водораздылу ръкт, съ одной стороны впадающихъ въ Стверный океанъ (Двина, Мезень и Печера), съ другой стороны направляющихся къ югу въ бассейнъ Камы и Волги. Это пространство, обнимающее свверо-восточную половину нынашней Архангельской и Вологодской, и саверную часть Вятской и Периской губерній издревле носило названіе Перми Великой или по западному произношенію Біарміи или Беорміи (Беорма). Это вия перешло въ намъ отъ временъ доисторическихъ. Въ начальной лётописи Нестора оно упоминается уже въ смыслъ опредъленной страны и народности, подчиненныхъ новгородцамъ, следовательно, Пермь была известна новгородцамъ раньше основанія русскаго государства. Слёдуетъ предполагать, что первоначальное значение этого слова было не этнографическое, а географическое, подобно именамъ Печера, Югра, Вятка и Сибирь. Инородцы пермскаго края называють себя общинь именемь Коми, а имя пермяков они получили впоследствии отъ русскихъ, по названию страны. Въ начальной летописи и въ последующихъ историческихъ актахъ слово пермякъ не встречается, его замъняетъ общее для страны и населенія слово Пермь *). У византійскаго писателя Chalcocondyla (1350 г.) о жителяхъ периской страны сказано следующее: «Permii (περμίοι) versus Boream supra sarmatas morantur. Sarmatis finitimi sunt, ejus linguae commertio utentes. Permios ferunt gentem esse antiquissimam; venationibusque vivunt, et plurimam vitae partem eo in studio consumunt **). Здъсь подъ словомъ Permii едва-ли также слёдуеть разумёть финское племя пермяковь. Византіець Халкокондилъ, очевидно, имълъ въ виду выразить этимъ название того народа, въ рукахъ котораго была периская торговля; слёдовательно это было имя не этнографическое, а географическое, или нарицательное. Это вытекаетъ и изъ дальнейшихъ словъ автора, где онъ замечаетъ, что Пермін, смежные съ сариатами (т. е. русскими славянами) употребляють въ торговыхъ сно-



^{*)} Подъ этимъ именемъ разумълись не только предки нынѣшнихъ пермяковъ, но и одноплемение имъ зыряне, коренные жители древней Великой Перми. Въ настонщее время они живуть въ тѣхъ же мѣстахъ, гдѣ имъ проповъдывалъ Слово Божіе Св. Стефанъ, т. е. по р. Выму, сѣверному притоку Вычегды. Имя пермяковъ сохранилось до сего времени только въ Соликанскомъ уѣздѣ Пермской губерніи. Древнюю Югру признаютъ теперь въ Вогулахъ, незначительные остатки коихъ сохранились въ Тобольской губерніи по р. р. Турѣ и Тавдѣ.

^{**)} Stritter. Memor. popul. tom. II, p. 1055.

шеніяхъ сарматскій языкъ: точнье сказать, подъ именень Перміи въроятно разумълись новгородскіе купцы и промышленники Перискаго края. Западное Беорма или Біармія, скандинавское Бярміэрг, Беорміерг, или Бярмаландз, очевидно произошло отъ слова Пермь, а не наоборотъ. Въ Скандинавіи знали Пермскую землю и пермяковъ только по наслышкъ, а жители древней Россіи соприкасались съ ними непосредственно, слъдовательно, должны были точнъе сохранить въ своемъ языкъ звуки подлиннаго имени Перми. Въроятно, тоже должны подтверждать и фонетическіе законы въ перестановкъ звуковъ В. вмъсто П. (Беорма-Пермь), какъ мы это видимъ, напримъръ, въ готскомъ словъ Вагп, Кіпо и русскомъ парень, риег.

О происхождение слова Пермь мив не удалось отыскать въ литературныхъ источникахъ ни одного удовлетворительнаго объясненія. Поэтому позволяю себъ высказать мон личныя догадки, которыя представляются инв не лишенными основанія. Въ фонетическомъ отношеніи это слово близко стоитъ въ греческому πέραμα. перевздъ, путь, дорога, и къ славянскому поромъ-орудіе перевоза. Эти слова въ свою очередь стоять въ связи съ санксритскияъ pâra, übersetzen, überschiffen, hinübergelangen; какъ существительное ния рага значить другой, противуположный берегь, конець, цёль; зендское pâra Ufer, Seite, Ende, Übergangspunkt (Фикъ, l. с., р. 123). Всв эти значенія, инъ кажется, вполив соответствують географическому положению древняго Пермскаго края, который представляль собою рядь водораздёловь, или волоковъ нежду сближающимися здёсь вершинами речныхъ бассейновъ Севернаго и Каспійскаго морей. Съ другой стороны, это была далекая украйна, конецъ населеннаго віра, куда предстояль далевій перевздь (πέραμα) для вноземныхъ купцовъ, въ данномъ случав для новгородцевъ и болгаръ. Такимъ образомъ этимологическое значение слова Пермь выражало бы почти тоже самое, что впоследстви новгородцы выражали словомъ Волокъ, Заволочье, т. е. страна, лежащая за волокомъ, за переправой съ южныхъ бассейновъ на свверные.

На зырянскомъ и пермяцкомъ языкѣ слово Päärma употребляется въ значеніи далекая страна, украйна *). Принимая во вниманіе, что по мѣсту жительства зырянъ и пермяковъ Пермская область представляла искони вѣковъ не окраину финскаго міра, а напротивъ, центръ его, мнѣ кажется, что это слово не финскаго корня, а скорѣе вышеуказаннаго арійскаго. Зыряне только сохранили древнее значеніе этого слова, происходящаго отъ санскритскаго и зендскаго рага и греческаго πέραμα. Другіе авторы сопоставляли слово Пермь съ зырянскимъ же словомъ «парма», что, говорятъ, означаетъ, возвышенность или гору, поросшую лѣсомъ **). Въ финскихъ словаряхъ такого слова я не оты-

^{**)} Списки населенныхъ мъстъ. Пермская губернія. Спб. 1875 г. стр. СХХХVIII.—Городскія поселенія, часть ІІІ, стр. 619.



^{*)} Сивельевът И. С. Пермская губернія въ археологическомъ отношенія. Журн. Мин. Внутр. Ділть 1852 г. часть ХХХІХ, стр. 119.

скалъ. По всей въроятности оно также не коренное финское, а взятое съ древняго имени Перми въ значеніи водоразділа, лісной возвышенности, откуда беруть свое начало важнівшія ріжи этого края. Такимъ образомъ містныя зырянскія слова, которыми старались объяснить происхожденіе слова Пермь, не только не противорівчать предложенному мною объясненію, но скоріве подтверждають его. Они вмісті съ тімъ могуть указывать на глубокую древность этого слова, первоначальный смысль котораго быль затерянъ какъ въ славянскомъ, такъ и въ скандинавскихъ языкахъ, но сохранился въ финскихъ, именно въ значеніи украйны, или крайняго предівла населенной земли, а также въ значеніи водораздівла, волока, или лівсной возвышенности. Въ русскомъ языкъ отзвукомъ древняго значенія разсматривайнаго слова остается слово поромъ, происходящее изъодного корня съ Пермью.

Древнія границы Периской области въ точности опредвлить довольно трудно. Во время путешествія норвежца Отера (въ IX в.) предільн Віармін, повидимому, простирались на западъ до Бълаго моря и Съверной Двины *). По русскимъ летописямъ, въ X-XI в. эта часть новгородскихъ областей называлась уже не Пермью, а Заволочьеме (за волокомъ, отдъляющимъ Онегу отъ Двины). Собственно Пермью въ то время считалось пространство по теченію и притокамъ р. Вычегды, въ нынъшнихъ Яранскомъ и Устьемсольскомъ увздахъ, населенныхъ зырянами. Въ этой Великой Перми подвизался въ XIV в. святитель Стефанъ, первый епископъ Великоперискій († въ 1396 г.). Онъ жилъ въ центръ пермской земли, въ Усть-Вымск'в (при впаденіи р. Выма въ Вычегду), где пропов'ядываль зырянамъ слово Божіе **). За этой Вычегодскою Пермью къ сверо-востоку начиналась область Печора, а юживе Печоры - Югра. Восточныя границы Великой Перми касались Уральскаго хребта (въ Чердынскомъ и Соликамскомъ увадахъ), а южныя соприкасались съ Вяткою (областью). Все очерченное пространство характеризуется томь, что здось, на высокомь плоскогоріи, сближаются вершины главивншихъ свверныхъ рвкъ: Вычегды, Печоры, Камы и Вятки, следовательно, Великая Пермь представляла собою узель речныхъ сообщеній: это былъ, если можно такъ выразиться, силошный волокъ. Поэтому предложенное мной объяснение названия Перми вполнъ согласуется съ ея географическимъ положеніемъ.

^{**)} Архієпископа Макарій, Сказаніе о жизни и трудахъ св. Стефана, епископа Пермскаго. 1856 г.— Повъсть о Стефанъ, еписк. Пермскомъ, сборникъ XVI в. Сипод. библіотеки, изд. Графа Кушелева-Безбородко. (Памятники старинной русской литературы, выпускъ IV, 1862 г., страп. 19).



^{*)} На варть, приложенной въ сочиненію Шеффера (Joannis Schefferi Lapponia. 1674 года) въ предълы Біарміи включается и ныньшняя Лапландія, до р. Колы и Кольскаго залива. Но этому повазанію едва-ли слъдуетъ придавать серьезное значеніе. У норвежцевъ, плохо знавомихъ съ русскимъ съверомъ, понятіе о Біарміи совпадало съ границами съверной полосы Россіи.

Въ XIV въкъ границы Великой Перми довольно подробно описываются въ повъсти о Стефанъ, епископъ Перискомъ, въ которой объ этомъ говорится такъ: «Должно есть взысковати и роспытывати и извъстно увъдати о Пермьской земль, гав есть и въ кінхъ мъстьхъ отстоитъ и промежи кіни предвлы повъдается, и которыи ръки обходять ю и проходять сквозъ ню, в которыи языцы обсёдять ю и живущій въсусёдёхь около ея. А се иненаивстамъ, и странамъ, и землямъ, и иноязычникамъ, живущимъ вкругъ Перии: Двиняне, Усть-южане, Вилежане, Вычегжане, Пинежане, Южане, Зырьяне, Ганане, Вятчане, Лопь, Корела, Югра, Печора, Вогуличи, Самовдь Пертасы, Пермь Великая, глаголемая Чусовая. Рака же едина, ей же ния Вымь, си обходящія всю землю Пермскую, и вниде въ Вычегду; ръка же другая именемъ Вычегда, си исходящін изъ земли Пермскія и шествующа ко стверной странт и своимъ устьемъ вниде въ Двину, ниже града Устюга на четыредесять поприщь; ріка же третья, нарицаемая Вятка, яже течеть въ другую страну Перми, и вниде въ Каму; река же четвертал, именемъ Кама. Сін есть, сін убо обходящін и проходящін всю землю Пермьскую сквозъ ню, по ней же мпози языцы съдять; сіи убо грядущій устремленіемъпрямо яко къ югу и своимъ устіемъ вниде въ Волгу, близъ града, нарицаемаго Болгаръ. Всякому же хотящему шествовати въ Периьскую землю удобезненъ путь есть отъ града Устьюга рекою Вычегдою вверхъ, дондеже внидет в самую Пермь *).

Изъ приведеннаго описанія видно, что во времена епископа Стефана Пермью называлась область на водоразділь и на вершинахъ рівкъ Камы, Вятки, Печоры и Вычегды. Черезъ этоть волокъ новгородцы спускались на Вятку и Каму **); отсюда же они ходили на Печору и къ сіверному Уралу. Устюжане, мимо которыхъ Новгородцы должны были проходить въ Пермь и обратно, неріздко нападали на нихъ и отнимали товары, что служило поводомъ къ военнымъ столкновеніямъ ***). Съ верховьевъ Камы новгородци привозили не одну пушнину, но и закамское серебро. "Въ літо 6840 великій князь Иванъ приде изъ орды и възверже гнізвъ на Новгородъ, прося у нихъ серебро закамского» (1. с. стр. 76 †).

Въ грамотахъ XVI—XVII в. *Пермью Великой* называются уже только съверные ужзды нынъшней Пермской губерніи. Главнымъ городомъ этой

^{*)} Повѣсть о Стефанъ, изд. гр. Кушелева-Безбородко, подъ редакціей Костомарова. Свб. 1863 вып. 4, стр. 123.

^{**) &}quot;Въ дъто 6832 идоша Новгородци съ княземъ Юрьемъ на Заволочье, и взяща Устогъ на щитъ, а князъ Юрій поиде ет орду изг Заволочья по Камъ ръкъ". (Полн. собр. русск. лътоп. т. 3, 1841 г. стр. 73).

^{***) &}quot;Въ дъто 6831 заратишася Устюжане съ Новгородци, изъимаща Новгородцевъ кто ходилъ на Югру, и ограбища ихъ" (тамъ же стр. 73). "Тои же зимы (6837) избиша Новгородцевъ, которіи были пошли на Югру, Устьюжскые князи" (тамъ же стр. 74).

^{†)} О закамскомъ серебрв см. выше стр. 73, примвчаніе.

области быль Чердынь *). Сюда же принадлежаль весь водораздёль между верховьями Камы и Печоры. На этомъ волокъ, какъ извъстно, находится довольно значительное по размърамъ Чусовское озеро, по которому волокъ носилъ названіе "Пермъ Великая, глаголемая Чусовая" **).

Съ XI-XII въка, когда о Великой Перми появились историческія свъдънія (русскія, скандинавскія, византійскія и арабскія), торговое значеніе этого края, повидимому, уже начинало терять прежнюю славу. Съ этого времени мы знаемъ Пермь главнымъ образомъ только по ея соболиному промыслу; но есть поводы думать, что въ болве древнія времена этоть край имвль еще другое, болье важное значение, - какъ транзитный путь для товаровъ, направляющихся изъ отдаленныхъ странъ Южной Азіи (Персіи, можетъ быть даже Индіи) въ съверную Европу. Фактическое основаніе для такого предположенія имфется въ археологическихъ находкахъ, о которыхъ цы скаженъ ниже, теперь же коснемся этого вопроса только съ географической стороны. Прежде всего нужно принять во вниманіе, что въ древнія времена (до Р. Х.) ни грекамъ, ни римлянамъ не былъ извъстепъ морской путь въ Индію. Свёденія объ этой стране получались постепенно съ Азіатскаго материка и касались только съверо-западной части Индіи. Тъмъ же путемъ шли и торговыя сношенія съ южною Азіей до конца XV в., когда португальцами быль открыть Мысь Доброй Надежды (въ 1486 г.) и знаменитый Васко-де Гама въ первый разъ проникъ въ Индію морскимъ путемъ кругомъ Африки (въ 1497 г.). До того времени вся азіатская торговля направлялась караванами къ Каспійскому, Средиземному или къ Черному морю, откуда товары перевозились на судахъ въ болъе отдаленныя страны Европы. При, этомъ для свверной Европы естественными географическими условіями опредълялись два пути: одинъ съ съвернаго берега Понта въ Балтійскому морю (извъстный варяжскій путь по Дивпру), другой отъ Каспійскаго моря по Волгв и Камв въ Великую Пермь. Это последнее направление должно было представлять большія удобства, такъ какъ на огромномъ протяженіи товары могли следовать водой, именно сначала Волгой и Камой, потомъ Колвой и Вишеркой въ Чусовское озеро, а изъ последняго по Березовки и Еловив до Печорскаго велока. Самый волокъ представляетъ собою разстоя-

^{**)} Интересное описаніе этого печорскаго волока и Чусовскаго озера можно найти въ стать Латкина (въ Зап. русск. географ. Общ. 1853 г. VII) подъ заглавіемъ: «Дпевникъ во время путемествія на Печору».



^{*)} О Перми великой этого періода см. въ Собраніи Государств. грамоть и договоровъ т. П., стр. 546, т. ПІ, страница 360 грам. № 106, стр. 362 грамоти № 107, стр. 357 грам. № 176 и въ нѣкоторыхъ другихъ. Въ этихъ актахъ слово Пермь принимается не только въ значеніи области, но и въ значеніи города (синонимъ Чердыня). Имя нынѣшняго губернска-го города Перми, основаннаго въ 1781 году, не имѣетъ къ древней Перми прямого отношенія. Оно было дано только по старому воспоминанію имени области.

ніе всего въ 4 версты до р. Волосяницы, впадающей въ Печору. Не мепъе удобный путь представлялся съ вершинъ Камы на Вычегду при посредствъ съверной и южной Кельтны, гдъ проектировался въ прошломъ стольтія Екатерининскій капаль*). Въ этомъ пункть волось оказывается тоже ничтохнымъ. По Вычегдъ и Двинъ открывался прекрасный путь въ Бълое море и въ Съверный океапъ, куда направлялись и Печорскіе грузы. Товары, идущіе въ Новгороду, направлялись съ Вычегды и Двины на Сухону, отвуда волокомъ на Бълоозеро и, примънительно къ нынъшней Маріинской системъ, до Балтійскаго моря. Вершины р'вкъ по водоразд'яламъ, и въ настоящее время представляющія достаточную глубину для прохода малыхъ судовъ съ незвачительною осадкою, поднинающихъ до 300 – 500 пудовъ груза, - въ древнія времена могли быть многоводнее, а следовательно и движение по нимъ должно было вполнф удовлетворять потребностямь въка. Если же при этомъ принять во внимание возможность судоходства по Съверному океану, на что имъются въкоторыя данныя, то описанный съверный путь въ свое время долженъ быль представлять собою въ торговыхъ сношеніяхъ Азін съ Европой такое же важное зпаченіе, какое получиль съ XVI – XVII в. южный океанскій путь, при сношеніяхъ съ Азіатскимъ востокомъ.

Пермскій или Чердынскій узель рфиныхь бассейновь усугубляль свое значеніе въ древности еще тфмъ, что сюда же выходили рфиные пути изь общирнаго материка далекой Сибири. Многоводныя сибирскія рфки—Обь и Иртышъ, берущія свое начало въ алтайскихъ горахъ, почти на границъ съ Китаемъ, западными своими притоками близко подходятъ къ тому же Пермскому водораздфлу. Главными соединительными артеріями со стороны Иртыша служили Тура и Тавда, послфдняя съ притоками Сосвы и Лозвы, вершины которыхъ сближаются съ притоками Камы (Яйва, Вышера и Колва) и съ вершинами Печоры. Южнфе Туры, другою артерією могла служить Исеть (притокъ Тобола) и Чусовая, вершины коихъ сближаются въ нынфинемъ Екатеринбургскомъ уфздф. Для выхода съ Оби на Печеру могли пользоваться Березовскою Сосвою, а можетъ быть даже Усою (притокъ Печоры), не считая возможности прямого выхода съ нижней Оби въ Хойпутырскую губу Сфвернаго океана, при посредствф р. Щучьей, какъ это дфлали впослъдствіи русскіе казаки.

Описанияя система роскошныхъ рфчныхъ сообщеній, оплетающихъ собою громадное пространство нынівшнихъ русскихъ владівній и совершенно неиз-

^{*)} Съверный Екатерининский каналь, соединяющій съверную Кельтму съ южною Кельтмою или Зырянкой, имъетъ длину 17 верстъ. Постройка его начата при императриць Екатеринъ II, но въ 1787 г. была приостановлена на 15 лътъ по случаю войны съ Турціей и Швеціей. Работа возобновилась въ 1803 г., по по недостатку воды каналъ оказался мало пригоднимъ.



въстныхъ ни грекамъ, ни римлянамъ, не могла оставаться безъ должной эксплоатаціи. Ни въ Европъ, ни въ Азіи нътъ другой подобной страны, которая представляла бы такія выгодныя для торговли географическія условія. Между твиъ этотъ свверный путь, которымъ несомивние пользовались въ древнъйшее время, быль совершенно забыть и потеряль свое значение именно тогда, когда ему слъдовало бы, напротивъ того, развиваться и совершенствоваться, т. е. со времени основания Русскаго государства. Это про-изошло, конечно, не отъ неспособности Новгородцевъ къ судоходству и мореизошло, конечно, не отъ неспосооности новгородцевъ къ судоходству и мореходству, а отъ причинъ, лежащихъ внв ихъ вліянія. Главными причинами оскудівнія великой Перми можно считать: 1) Установившійся новый путь изъюжной Азіи къ сіверную Европу черезъ Средиземное море, Гибралтарскій проливъ и Атлантическій океанъ, а съ XVI в. черезъ Тихій океанъ кругомъ Африки. Открываемые новые пути обыкновенно ведуть за собою запуствніе старыхъ, что можно видвть на многочисленныхъ прим'врахъ древней, средней и новой исторіи. 2) Постепенный упадокъ политическаго значенія и торгово-промышленной жизни государствъ передней Азіи, преимущественно Персіи, которал болье всего принимала участіе въ торговль черезъ съверную Россію. З) Возвышеніе политическаго могущества новыхъ европейскихъ государствъ (Франціи, Германіи, Вританіи и Скандинавіи), развивав-шихси подъ римскимъ вліяніемъ и всегда тяготівшихъ къ романской куль-турь. Вслідствіе этого, ніжогда существовавшія торговыя связи названныхъ государствъ съ русскимъ сіверомъ, мало по малу были прерваны и заміне-ны новыми связями съ романскимъ югомъ и Африкой. Съ своей стороны и вновь организованное Русское государство не выказывало стремленія войти въ кругооборотъ экономической жизни Западной Европы. Подобно древней Скиейн, оно предпочитало вести изолированную жизнь, по возможности изобъгая слишкомъ близкихъ сношеній съ усиливающимся въ умственномъ и политическомъ отношеніи западомъ. Внётняя торговля Новгородцевъ на сёвелитическомъ отношеніи западомъ. Внёшняя торговля Новгородцевъ на съверв ограничивалась Балтійскимъ моремъ. Великая Пермь спосилась съ Европой только этимъ путемъ, при посредстве Новгорода, но Велое и Ледовитое моря были закрыты для иноземныхъ купцовъ, въ томъ числе и для ближайшихъ соседей Норвежцевъ. 4) Немаловажную роль въ упадке Перми, какъ международнаго рынка, играла коренная перемена въ населеніи южной Сибири. После занятія этой страны монголами и татарами, что произошло въ первыхъ векахъ нашего летосчисленія, всякая связь Европейской Россіи съ Сибирью прекратилась. Кочевыя монголо-татарскія племена не могли поддержать ни древней сибирской промышленности (добыча меди, свинда, серебра и золота), ни торговыхъ сношеній съ южными странами Азіи. Чуждаясь водныхъ путей, степные кочевники не могли пользоваться преврасными сибирскими режами и не позволяли другимъ утилизировать ихъ красными сибирскими ръками и не позволяли другимъ утилизировать ихъ.

Съ XIII в., съ началомъ татарскаго ига, это стъснение отчасти распространилось и на Волгу и на ръки южной России. Въ эту бъдственную эпоху русские потеряли доступъ къ морямъ Черному и Каспійскому, что на долгое время парализовало ихъ стремленія къ мореходству и прогрессивныя усовершенствованія въ этомъ искусствъ. При такихъ неблагопріятныхъ условіяхъ торговля Великой Перми совершенно заглохла. Новгородъ потерялъ свою самобытность; Пермью завладъла Москва, которая дорожила этой страной уже не для серебра закамскаго, а только для дорогихъ мъховъ, получаемыхъ съ инородцевъ въ видъ дани. Выраженіе Великая Пермь осталось лишь отголоскомъ старыхъ преданій, истинный смыслъ которыхъ мало по малу совершенно затерялся.

Намъ могутъ возразить: не слишкомъ ли мы преувеличиваемъ значеніе древней Великой Перми? Существуютъ ли достаточныя основанія для всего того, что мы говорили о ея богатствъ и всемірной торговль. Въ историческихъ актахъ мы не найдемъ для этого никакого подтвержденія, но это потому, что здъсь идетъ вопросъ не объ исторической эпохъ, а о времени, когда историческая жизнь съверныхъ странъ не закръплялась еще никакими письменными свидътельствами. Ихъ должны замънить преданія и ископаемыя свидътельства археологіи, къ которымъ мы теперь и обратимся.

Свъдънія о Пермской земль, почерпаемыя изъ скандинавскихъ сагъ, носять на себъ характеръ смутныхъ воспоминаній о далекомъ прошломъ. Облеченныя въ поэтическую форму и разукрашенныя пылкимъ воображеніемъ скальдовъ, они не могутъ служить основаниемъ для историческихъ выводовъ, но вивств съ темъ въ нихъ нельзя не признать и некоторой доли реальности: это не выдуманная сказка, а былина, основанная на преданіи. Въ сагахъ Віармаландія (Biarmaland) представляется баснословно-богатой страной, процвётавшей съ глубокой древности. Здёсь есть намеки, что сами жители Скандинавіи вышли когда-то изъ этихъ пермскихъ краевъ *), что было въ миоическія времена Одина, или во всякомъ случав задолго до Р. Х. Послъ того Скандинавы не прерывали сношеній съ Біарміей. Конунги Норвежскіе и Датскіе женятся на Пермскихъ царевнахъ, иногда же изъ за отказа руки происходять битвы и единоборства. Войны, грабежи, мирныя и родственныя отношенія постоянно связывають Біармію съ Скандинавією. Тавъ говорять саги о далекихъ временахъ. Эти преданія, за давностью л'єть принявшія мноическую форму, поддерживали у Норвежцевъ въковыя мечты снова войти въ непосредственныя сношенія съ Біарміей. При этомъ была двойная ціль: во первыхъ воспользоваться воображаемыми здісь несийтны-

^{*)} Въ этомъ преданіи можеть быть доли правды, если принять во вниманіе догадки о переселеніи съверныхъ арійцевъ (Германцевъ и Славянъ) изъ средней Азін въ Европу. См. выше стр. 12 и стр. 21 примъч.



ин богатствами, во вторыхъ отыскать тв свверные кратчайшіе пути въ Китай и Индію, о которыхъ, очевидно, также сохранилось нечто въ роде преданія. Но этими путями служиль не Стверный Океань, а колоссальныя сибирскія и русскія ріжи, по которымъ, дівиствительно, когда-то направлялись въ Пермь часть китайскихъ и индейскихъ товаровъ, о чемъ, въроятно, въ свое время было не безъизвъстно въ Скандинавіи.

Тъ же самыя мечты возстановить забытый морской путь и завязать прерванное сношение съ Пермью побудили въ ІХ в. богатаго норвежскаго негоціанта Отера сделать поцытку морского плаванія въ эти, давно забытыя ивста. Попытка, какъ мы говорили выше, удалась только отчасти и не принесла никакихъ практическихъ результатовъ. Отеръ, проходя моремъ около береговъ русской Лапландіи, нашель здёсь пустыню, а при устью Северной Двины встретиль враждебное норвежцамь населеніе, поэтому, не решившись идти далее для изследованія этой реки, должень быль возвратиться на родину. Послъ Отера, норвежцы, повидимому, не покидали мысли о возможности морскихъ сношеній съ Біарміей, хотя повздки ихъ не простирались далье Вылаго моря и береговы Сыверной Двины. О такомы путешествіи упоминается въ 1222 году*). Но все это имъло характеръ мъстныхъ, пограничныхъ связей, не претендовавшихъ на широкое международное значеніе. Только съ половины XVI в., когда въ Европъ, по примъру португальцевъ, явилось непреодолимое стремленіе въ обътованныя земли Китая и Индіи, снова вспомнили о свверномъ пути; англичане и голландцы надвялись проложить этоть путь Съвернымъ Океаномъ. Попытки эти, какъ извъстно, оказались неудачными, за исключениемъ экспедиции Ченслера, которому случайно удалось попасть въ 1553 г. въ устье Сфверной Двины и завязать первыя торговыя сношенія съ Россіей черезъ Бівлое и Ледовитое море **).

Скандинавскія саги и преданія сами по себ'в не могли бы им'ять опредъленнаго доказательнаго значенія въ вопрось о цвьтущемъ состояніи древней Перми, если бы не оказалось другихъ, болье точныхъ и несомнънныхъ доказательствъ. Доказательства эти нашлись въ пермскихъ и вятскихъ владахъ и въ другихъ ископаемыхъ древностяхъ этого края. Въ этомъ отношеніи особенно ценны монеты, такъ какъ по нимъ въ точности можно опредълить и время, и мъсто, откуда онъ были привезены. Нъсколько припровъ такихъ кладовъ указано въ цитированной выше стать В Савельева (Пермская губ. стр. 122). Приведемъ эти данныя словами автора: "Въ 1846 г. въ Соликамскомъ увзяв, близь береговъ рвки Камы, найденъ быль

^{*)} Torfacus, Histor. rerum Norveg.
**) Студитскій, исторія открытія морского пути изъ Европы въ Сибирскія рівкя и до Берингова пролива. Спб. 1883 г. стр. 3. -- Путешествіе Норденицььда вокругь Европы и Азін на пароходъ Вега въ 1878—1880 г. Перев. съ шведскаго Сиб. 1881 г.-- Литке, четырехкратное путеществіе въ Съверний Ледовитий океанъ. Спб. 1828 г.



весьмя примінчательный пладъ, состоявшій исключительно изъ серебряныхъ монетъ Сасанидскихъ V и VI въка отъ Р. Х. и изъ серебряной чаши, поврытой неизвъстными средне-азіатскими письменами. Монеты принадлежать тремъ государямъ-Ездегирду II, Кобаду и Хозрою II, царствовавшимъ отъ 441 по 594 г. послъ Рождества Христова". Въ прошловъ 1851 году въ южной части Пермской губернін, именно въ Красноуфинскомъ увздв, близь деревни Шестаковой и берега р. Иргина, вырыть быль новый, столь же примъчательный кладъ, доставленный въ Министерство Внутреннихъ Дълъ начальникомъ губерніи. Онъ состоялъ изъ серебрянаго кувшина, въсомъ въ $2^{1/2}$ фунта, серебрянаго, искусно-витого жгута съ застежками, того же металла подвъсокъ и серегъ, обломковъ отъ золотыхъ перстней, ожерелій изъ бусъ горнаго хрусталя, сердолика, и другихъ камней, и больс чъмъ изъ 20 монетъ Сасанидскихъ. Византійскихъ и Индо-Вактрійскихъ, иятаго, шестаго и начала седьмаго въка отъ Р. Х. Древнъйшія изъ этихъ монетъ Сасанидскія, половины У стольтія, новъйшія императора Ираклія н сына его Ираклія — Константина, 613 — 641 годовъ. Едва ли можно приписать простому случаю, заключаеть авторъ, что монеты одной и той же эпохи, отъ половины V до начала VII в., чеканенныя притомъ въ различныхъ краяхъ-въ Восточной Римской Имперіи, въ Персіи и Съверной Индіи, зашли именно на берега Камы, въ Біармію, тогда какъ въ другихъ мъстностяхъ Россіи онв нигав не остались". "Изъ монетъ X и XI ввка вырыты были въ разныхъ мъстахъ Пермскихъ имъній графа Строганова англосаксонскія и н'ямецкія монеты, въ небольшомъ, впрочемъ, количествъ". Онъ, въроятно, были завезены сюда Новгородскими купцами.

Во второй книжкв "Пермскаго Сборника"*) описывается коллекція серебряных вещей, найденных крестьяниномъ Ужеговынь въ 1851 году въ Соликамскомъ увздв, Пермской губерніи, близь села Рождественскаго, въ имвніи гг. Лазаревыхъ, и переданныхъ землевладвльцемъ въ Лазаревскій Институтъ восточныхъ языковъ. Эти древніе предметы, вѣсомъ 5½ фунтовъ, были найдены при распашкв въ первый разъ пустоши, тотчасъ подъ поднятымъ дерномъ. Они представляютъ собою: 1) серебряное блюдо вѣсомъ 1 ф. и 21 золотникъ, украшенное вытисненными вглубь, золочеными орнаментами изъ цвѣтовъ и медальономъ посредивѣ, на которомъ изображенъ выпукло олень и дерево; 2) три серебряныхъ витыхъ, шейныхъ обруча, каждый длиною около 1¼ аршина; 3) богатое шейное украшеніе въ видѣ серебряной цѣпи изъ 16 серебряныхъ проволокъ, длиною 14 вершковъ, вѣсомъ 43 золотника. На концахъ цѣпи придѣлано по серебряному же наконечнику, состоящему изъ трехъ шаровъ, на которыхъ по гладкому золоче-

^{*)} Пермскій сборн. кн. П. Москва. 1860 г. отд. І, стр. 35. Пермскія древности, находящіяся въ Москвъ, въ Лазаревскомъ институть восточн. языкозъ.



ному фону разивщены ободочки изъ витой проволоки и треугольныя укра-шенія изъ мелкихъ шариковъ. Каждый наконечникъ оканчивается петлей съ привъсками и застежкой; 4) два серебряныхъ вънчика въ видъ полумъся-ца, съ тъми же украшеніями, какъ наконечники цъпи; 5) серебряная до-щечка, късомъ въ 27 золотниковъ, на которой по золоченому фону такія же украшенія, какъ на предыдущихъ предметахъ, очевидно составлявшихъ одинъ общій парюръ. Кромъ того, на дощечкъ было посрединъ вставлено три цвътныхъ камня. Кромъ перечисленныхъ предметовъ, къ той же находкъ крестьянина Ужегова принадлежатъ два куска серебра въ слиткахъ: одинъ въсомъ въ 20 золотниковъ, другой въ 1 фунтъ 80½ золотниковъ. Одна сторона послъдняго покрыта письменами, выръзанными вглубь, о которыхъ бывшій профессоръ Казанскаго университета А. В. Поповъ (оріенталистъ) отозвался, что они, повидимому, китайскія іероглифическія. С. Ешевскій, которому принадлежитъ цитируемая статья въ "Пермскомъ

отозвался, что они, повидимому, китайскія іероглифическія.

С. Еливескій, которому принадлежить цитируемая статья въ "Пермскомъ Сборникъ", сообщаеть виъсть съ тъмъ, что пермскія древнія вещи неръдко можно встрътить въ московскомъ Серебряномъ ряду, какъ предметы торговли. Онъ скупаются отъ крестьянъ на Ирбитской ярмаркъ. Автору удалось купить тамъ нъсколько серебряныхъ шейныхъ обручей, браслетовъ и серегъ, купить тамъ нъсколько серебряныхъ шейныхъ обручей, браслетовъ и серегъ, купить тамъ нъсколько серебряныхъ пейныхъ обручей, браслетовъ и серегъ, купить тамъ нъсколько пеститута. Этотъ ирбитскій археологическій товаръ въ Москвъ продавался на въсъ. Тотъ же авторъ говорить, что "нъсколько лътъ назадъ (въ началъ 50-хъ годовъ) купецъ А. недалеко отъ Чердыни нашелъ богатий кладъ древнихъ вещей, почти исключительно серебряныхъ: идоловъ, сосудовъ, украшеній и т. п. Отъ этой богатой находки осталось весьма немпогое, а большая часть давно уже сплавлена. И такихъ примъровъ много*. Отсюда можно заключить, сколько этого "закамскато серебра" вывозилось изъ Пермской губерніи въ прежнее время и, можетъ бить, вывозится до сихъ поръ, переплавляется и переработивается въ другія издълія, или безслѣдно расходится по рукамъ несвъдущихъ любителей старины. Въ той же книжкъ "Пермской сборника" (стр. 41) есть замѣтка одревней серебряной чашъ, найденной на съверъ Пермской губерніи. Въсомъ она 2¹/2 фунта, круглой формы, въ видъ большой чайной полоскательной чашки съ довольно высокимъ поддономъ, съ отваломъ по верхнему краю и съ плоскою ручкою. "По отвалу вычеканены барельефомъ деревья и животныя южныхъ странъ: тигръ, крокодилы и большой чайной полоскательной чашки съ довольно высокимъ поддономъ, съ отваломъ по верхнему краю и съ плоскою ручкою. "По отвалу вычеканены барельефомъ деревья и животныя южныхъ странъ: тигръ, крокодилы и большой чайной полоскательной чашки съ довольно высокимъ подрономъ, съ отваломъ по верхнему краю и съ плоскою ручкою. "По отвалу вычеканены барельесть быть, инсьмена; передъ башно стоитъ юноша въ наклочновъ поло

которыя отчасти уже изображены на баший. На ручки чаши отлито изображение Нептуна съ трезубцемъ въ одной руки и рыбою въ другой, поставившаго ливую ногу на дельфина". Академикъ Броссе полагаетъ, что чаша эта греческая VI вика. Подобную же чашу, найденную въ окрестностяхъ Чердыни, видиль въ 1811 году Н. С. Поповъ, авторъ хозяйственнаго описанія Пермской губерніи. "На ней снаружи были изображены выпуклою работою (отливкою, а не чеканомъ) разныя животныя странъ южныхъ, какъ то: слонъ, строфокамиль съ сидящимъ на немъ человикомъ, крокодилъ, тигръ и другія. По всему видно, замичаетъ Никита Савичъ Поповъ, что сосудъ сей не европейскаго вкуса и искусства, но индийскаго или азіатскаго народа» *).

Много древнихъ находовъ изъ Пермскаго края, въ особенности серебряныхъ блюдъ, поступившихъ въ Петербургские музеи (Эрмитажный и графа Строганова) въ последнія два десятилетія, описано въ новейшемъ изданін "Русскихъ древпостей" графа И. И. Толстого и Н. Кондакова **). Мы укаженъ на нъкоторыя изъ нихъ. По мъсту и времени ихъ производства онъ раз увляются на два отдъла: греко-римскій и персидскій Сасанидской эпохи. Къ первому причисляются: 1) блюдо изъ массивнаго серебра съ изображеніями чеканной работы, на сюжеть кормленія змівй при орфических втаннствахъ; его относятъ ко II стольтію по Р. Х.; 2) прекрасное серебряное блюдо съ изображениемъ охоты; по работъ и клеймамъ опо принадлежитъ ранней византійской эпохів, находится въ Императорскомъ Эрмитажів, найдено въ Пермской губерніи; 3) тамъ же найденный и хранящійся ковшъ съ изображениемъ р. Нила, съ водящимися въ немъ животными; на нижней сторонъ византійскія клейма; 4) блюдо изъ собранія графа Строганова, найденное въ Пермской губерній въ 1881 году; внутри изображеніе спора изъ за Ахиллесова оружія, снаружи растительные орнаменты съ птицами; 5) ковшъ изъ коллекціи князя Оболенскаго, найденный въ Периской губернін; на немъ изображена сцена рыбной ловли въ присутствін Посидона; на наружной сторонъ византійскія клейма; 6) блюдо изъ Перми, поступившее въ 1888 году въ Императорскую Археологическую Комиссію; изображенія: Вакхъ верхомъ на пантеръ, сзади вакханка трубить въ рогъ, кругомъ въ медальонахъ переднія части быка, лошади, льва и въ промежуткахъ быющійся гладіаторъ; 7) въ 1878 г. изъ Пермской губерніи поступило въ собраніе графа Строганова блюдо съ изображеніемъ Силена и Менады. Чеканная работа указываеть на II или III стольтіе по Рожд. Христ. Изъ предметовъ сасанидскаго отдъла въ цитированномъ изданіи графа

^{**)} Русскія древности въ памятникахъ искусства, выпускъ третій 1890 г. стр. 74. Почти каждая изъ описываемыхъ здёсь находокъ сопровождается рисункомъ.



^{*)} Казанскія извістія 1812 г. № 24 статья *Попова* подъ заглавіемъ "Нічто относящееся къ древностямъ Пермской губернін.

Толстого и Кандакова перечисляется 50 номеровъ. Многіе изъ нихъ, какъ и въ первомъ греко-римскомъ отдѣлѣ, сопровождаются рисунками. Это большею частію серебряныя блюда, кувшины и кубки съ изображеніемъ охотничьихъ и военныхъ сценъ. Мы упомянемъ здѣсь о нѣкоторыхъ изъ нихъ. Такъ напримѣръ, подъ № 12 и 13 описываются два блюда изъ коллекціи ней частих и военных сценть. Мы уновинем в дубсь о иткогорых в изъ нихъ. Такъ наприитръ, подъ № 12 и 13 описываются два блюда изъ коллекцій графа Строганова, найденныя въ Пермской губерній въ 1872 году. На нихъ изображенъ всадникъ, завятый кабаньей охотой. № 14 изъ той же коллекцій —чаша въ форм'я полушарія съ изображеніемъ трохъ всадниковъ въ сасанидскомъ костомъ, сражающихся съ тремя львами. Найдена тамъ же въ 1872 году. № 16—блюдо съ изображеніемъ лежащаго каменнаго барана, вайденное въ Пермской губерній въ 1880 г. № 17—блюдо тамъ же найденное въ 1872 г.; на внутренней сторонъ его изображено дерево съ обвившеному барану. № 25—кубокъ конической формы, съ изображеніемъ человеческой фигуры, садлящей на леопарді; чаша индусской работы изъ коллекціи графа Строганова. № 29 —чаша индусскаго стиля и работы, найденная въ Слуткъ Пермской губерніи, изъ собранія графа Строганова. Вибшная сторона этого сосуда богато орначептирована. Въ средний полукругомъ изображено по лежащему оленю или сахатому (весь складъ, въ особенности морда вполив соотвътствують этому посл'яднему животному, но рога болбе прибынжаются къ оденьимъ). № 30—блюдо въ Императорской Археологической Комиссіи, получено изъ Вятки. Въ среднемъ медальонѣ представлена башвя, опирающаяся на оленя, кругомъ разводы вноградной лозы. № 31 серебряный кувщинъ, найденный въ Пермской губерніи; внутри арки представлена башвя, опирающаяся въ нимбъ, съ попутаемъ на извой ражон представлена башвя, опирающаяся въ нимбъ, съ попутаемъ на извой рокъ съ двумя геніями и павлинами внизу. № 32—серебряный кувщинъ персидской работы, сасанидскаго времени, съ изображеніями четырехъ плящущихъ женщинъ. Найденъ въ Пермской губерніи. № 34—блюдо изъ собранія графа Строганова); работа выполнена прекраснымъ рельефомъ, на всемъ скаку трълнющій въ убътающаго вепря. № 39—серебряный кувщинъ съ ручкою и крышком, найденный въ 1878 г. въ Слугской волости, Пермской губерніи; (изъ собранія графа Строганова); работа выполнень представляющій, "поклоненіе кресту", съ двуми ангелами, славищими кресть и

изображеніемъ на внутренней его поверхности крылатыхъ драконовъ и птицъ. Здісь же инів показывали серебряную бляху, въ родів тарелки, 17 сент. въ діаметръ, съ изображеніемъ на лицевой ся сторонъ трехъ человъческихъ фигуръ, изъ коихъ средняя имъетъ на головъ нъчто въ родъ короны съ тремя зубцами. На краю бляхи припално для подвешиванія м'едное ушко грубой работы. Влюдо и бляха доставлены исправниковъ изъ Обдорска, взятые изъ самовдской кумирни, гдв, какъ мив передавали, эти предметы употреблялись сановдами при ихъ языческовъ богослужения. По поводу этихъ предметовъ инв пришлось слышать въ Тобольскв отъ рыбопромышленниковъ, ежегодно бывающихъ въ Березовскомъ и Обдорскомъ крав, что остяви и самовды привывли считать подобныя блюда священными и помвщають ихъ въ кумирняхъ потому, что находять ихъ случайно въ землъ, чаще всего при обвалъ береговъ ръкъ. Случается, что такія серебряныя находки, если онв не соотвътствуютъ ихъ вкусу или требованіямъ языческаго культа, они передають тобольскимъ купцамъ для выдълки изъ найденнаго серебра предметовъ того рисунка, какой требуется язычникамъ. Упомянутое Тюменское блюдо и бляха, повидимому, принадлежать къ тобольскимъ издъліямъ этого рода.

Возвращаясь съ низовьевъ Оби, тобольские рыбопромышленники и рабочіе иногда привозять съ собой разлые археологическіе предметы, найденные случайно, или пріобретенные отъ инородцевъ, и продаютъ ихъ старьевщикамъ на сплавъ. Часть такихъ находовъ, случайно замвченная у лавочниковъ, была пріобрътена для Тобольскаго музея, гдъ я ихъ видълъ въ 1890 году. Изъ нихъ я упомяну здъсь: 1) круглую серебряную бляху съ рельефнымъ изображениемъ Діаны, повидимому, греческой работы. 2) Такая же бронзовая или латунная литая бляха съ рельефнымъ изображениемъ южнаго пейзажа, --- какой то богини и двухъ мужчинъ въ персидскомъ одъяніи. Найдена на р. Кондъ. 3) Нъсколько круглыхъ литыхъ пластинокъ съ припаяннымъ къ каждой изъ нихъ ушкомъ. На лицевой ихъ сторонъ находится рельефное изображение одного изъ следующихъ животныхъ: орла, лебедя, коня. На другихъ пластинкахъ большого размъра и безъ ушковъ представлены: 1) центавръ въ конической шанкъ на человъческой головъ, съ натянутымъ лукомъ и стрелою въ рукахъ; 2) такой же крылатый центавръ съ копьемъ въ рукъ; 3) всадникъ на конъ съ копьемъ въ рукахъ. Эти предметы проданы были на толкученъ рынкъ рыбаками, возвратившимися изъ Обдорска, поэтому можно думать, что они были найдены на берегахъ Оби, ниже Березова.

Въ 1891 году въ Глазовскомъ увздъ, Вятской губерніи, бливь деревни Качкашуры, было найдено въ одномъ мъсть десять серебряныхъ шейныхъ обручей (гривенъ), доставленныхъ въ Императорскую Археологическую Ко-

мисссію. Одинъ экземпляръ этой находки Комиссія препроводила въ даръ музею Томскаго университета, при отношеніи отъ 27 іюля 1892 года (каталогъ № 4773). Въ Периской и Вятской губерніяхъ также неоднократно были находимы клады изъ серебряныхъ слитковъ или такъ называемыхъ старыхъ рублей.

Вст. находки, сделанныя на почве древней Великой Перми и занесенныя въ археологическую литературу было бы невозможно перечислить, не говоря уже о громадномъ числе подобныхъ же предметовъ, поступившихъ къ старьевщикамъ и переплавленныхъ въ другія издёлія. Но и перечисленныхъ литературныхъ указаній достаточно, чтобы убёдиться въ факте необыкновенно обильнаго прилива серебра въ Пермскую область въ монетахъ и издёліяхъ. Изъ тёхъ же данныхъ можно видёть: 1) что серебро это было не мёстное, а привозное, 2) что наибольшая его часть шла изъ южныхъ странъ Азіи, частію изъ Византіи. 3) Почти несомнённо, что наибольшая часть этого серебра попадала сюда вслёдствіе торговыхъ сношеній пермскихъ купцовъ съ азіатскими купцами и 4) цвётущее время такой оживленной торговли, судя по монетамъ и серебрянымъ издёліямъ, необходимо отнести къ первымъ вёкамъ послё Р. Х. (II—VI столёт.). Въ мусульманскую эпоху эта торговля хотя и продолжалась, при посредстве болгаръ, но уже видимо клонилась къ упадку.

Теперь желательно было бы уяснить себв вопросъ: могла ли торговля одной пушниной привлекать въ съверную часть Пермской и Вятской губерніи такую массу серебра и не было ли здъсь въ древнъйшее время другихъ источниковъ богатства? Какъ бы высоко ни цънились шкурки соболей, бобровъ, куницъ и чернобурыхъ лисицъ, онъ все же, мнъ кажется, не могли бы дать въ обмънъ нашимъ съвернымъ областямъ такого обилія именно серебра. Далье, почему это серебро сосредоточивается главнымъ обравомъ въ Пермскомъ и Вятскомъ крав, за Камой, а не въ другихъ торговыхъ центрахъ, которые въ то же отдаленное время несомныно существовали и въ древней Камской Болгаріи, и на югъ нынышней Россіи, а можетъ быть и въ Новгородской области. Пушнина, какъ и въ настоящее время, даетъ богатство пришлымъ купцамъ, эксплоатирующимъ этотъ промыселъ, а не странъ, гдъ водятся дорогіе звъри. Поэтому я позволяю себъ думать, что древняя Великая Пермь богатъла не отъ одного звъроловства, а столь же, если не болье, отъ мъстной и сибирской горной промыгиленности.

Извёстно, что ни одна область европейскаго материка не обладаеть такнии богатыми рудными мёсторожденіями, какъ сёверовосточная Россія и Сибирь. Въ древнія времена во всемъ культурномъ мірё самымъ употребительнёйшимъ металломъ служила мёдь, изъ которой, въ соединеніи съ оловомъ или свинцомъ, приготовлялась бронза, имёвшая такое же широкое примёненіе ко всёмъ житейскимъ потребностямъ, какъ нынё желёзо. Золото

и серебро всегда считались болбе редкими и дорогими металлами, какъ предметы роскоши. Главнымъ мъсторождениеть всъхъ этихъ металловъ искони въковъ служила Азія. Разработка ихъ въ Европъ началась слишкомъ поздно и редко достигала очень большихъ размеровъ. Между темъ спросъ на металлы съ каждымъ столетиемъ возрасталъ больше и больше. Влижайшія страны Малой и передней Азін, со включеніемъ даже Африки и Кавказа, не могли вполив удовлетворить этой потребности. Поэтому естественно предположить, что въ древности всюду должны были розыскивать медь и серебро, гдъ только они находились въ природновъ состояніи. Европейская и Азіатская Скивія, по свидітельству греческих историковь, всегда изобиловала этими металлами и широко пользовалась ими не только для своихъ мъстныхъ потребностей, но, можно предполагать, и для вывоза въ другія страны. Правда, въ древней классической литературъ мы не имъемъ прямыхъ указаній на торговлю этого рода, подобно торговлю янтаремъ и оловомъ, но это могло происходить отъ того, что скиеская медь и серебро попадали въ Европу не прямымъ, а окольнымъ путемъ, черезъ Южную Россію и Азію, съ Каспійскаго моря. Для того, чтобы высказанная нами гипотеза имъла долю основанія, им должны разсмотръть фактическую сторону добычи металловъ въ древней Скиеіи.

Со второй половины прошлаго стольтія, когда наши знаменитые ученые путешественники Палласъ, Лепехинъ, Гмелинъ и Рычковъ указали на весьма любопытные факты осмотрънныхъ и описанныхъ ими, такъ называемыхъ, Чудскихъ копей въ Уральскихъ и Алтайскихъ горахъ, читающему міру стало извъстно, что уральская и сибирская металлургія ведетъ свое начало съ древнъйшихъ временъ. Эти факты еще раньше, чъмъ они были занесены въ литературу, ближе были извъстны мъстнымъ горнымъ промышленникамъ. Не только въ Сибири, но также въ Вятской, Пермской и Уфимской губерніяхъ нътъ въ настоящее время почти ни одного прінска, который не былъ бы открытъ по слъдамъ древнихъ рудныхъ разработокъ. Многіе изъ нихъ, особенно серебро-свинцовые на Алтаъ, работали почти исключительно на старыхъ отвалахъ *). Въ этихъ, уже переработанныхъ въ древности, кучахъ оставалось

^{*)} Профессоръ Щуровскій въ извъстномъ своемъ сочиненім "Геологическое путешествіе по Алтаю" (Москва 1846 г.) говорить: "Здісь повсюду встрічаются сліды горнихъ работъ, производимихъ какими то древними народами. Работы ихъ, называемыя обыкновенно Чудскими коплми, такъ многочисленны, что почти ність ни одного рудника, сколько нибудь значительнаго въ наше время, который бы предварительно не быль развіданъ древними горорытцами, или не быль Чудскою копью" (стр. 4). Профессорь Э. И. Эйхвальдо еще подробніте разсматриваеть этоть вопрось въ спеціальной стать о "Чудских копахъ" (Записки Импер. Археол. общ. т. ІХ, вып. 2-ой Спб. 1857 г. стр. 269—370). Между прочимь онъ говорить: "Безчисленныя Чудскія копи указывають на обширное производство драгоцівнихъ металловь Чудью на Алтав, и на то, что она (Чудь) занималась горнимь промысломъ не только для собственнаго употребленія, но и преимущественно для обширной торговли съ народами южной Россіи, какъ о томь уже упоминають Геродоть и Страбонъ" (стр. 275).



еще такое обильное количество серебра, что Алтайскими заводами изъ Чудскихъ отваловъ было извлечено болъе 20,000 пудовъ этого металла. Отсюда можно заключить, какъ были богаты руды въ древности. Профессоръ Эйхвальдъ по этому поводу замъчаетъ: "Всъ штоки (или рудныя жилы), идущіе отъ явдръ земли обыкновенно расширяются кверху и съуживаются внизу, такъ что благородные металлы более изобилують въ верхнихъ иластахъ и делаются бъдными въ нижнихъ; это, безъ сомнънія, главная причина, почему Чудь обработывала одни верхніе пласты, а русскіе рудокопы, не находя болъе богатыхъ поверхностныхъ пластовъ, принуждены были спускаться въ нижніе" (стр. 274). Разработывая боліве рыхлые, поверхностные пласты, древніе рудокопы ограничивались этимъ потому, что поверхностныя руды въ то время были слишкомъ богаты и многочисленны, слъдовательно, не было надобности слишкомъ углубляться въ нъдра земли. Кромъ того для разработки жилъ въ твердыхъ каменныхъ породахъ въ то время не было достаточно крыпкихъ орудій и нужныхъ для того техническихъ средствъ. Наибольшая часть Чудскихъ копей разработывалась въ броизовомъ въкъ *). Орудіями для этого служили міздныя и бронзовыя кирки и топоры и массивные каменные молотки, но въ шахтахъ ни разу не было найдено ни стальныхъ, ни желъзныхъ орудій. Это обстоятельство, между прочинъ, показываетъ, съ какого отдаленнаго времени началось въ Сибири и на Уралв горнозаводское двло.

Древніе сибирскіе и уральскіе рудокопы добывали главнымъ образомъ мъдь и серебро, но послъднее, повидимому, не столько для своихъ мъстныхъ потребностей, сколько для торговли съ другими странами. На такое предположеніе наводятъ археологическія данныя. Въ древнихъ курганныхъ могилахъ и городищахъ Сибири оказывается масса бронзовыхъ и мъдныхъ издълій мъстнаго производства, но серебряныя вещи встръчаются, довольно ръдко. Между тъмъ, судя по копямъ и отваламъ мы ясно видимъ, что серебра добывалось на Алтаъ очень много и оно непремънно должно было бы встръчаться въ древнихъ могилахъ, если бы мъстные жители употребляли его исключительно для своихъ потребностей. Этого, однаво же, не оказывается. Отсюда является естественное предположеніе, что серебро вывозилось изъ Сибири въ другія страны не въ издъліяхъ, а въ металль, можетъ быть потому, что въ другихъ странахъ, гдъ нътъ его мъсторожденія, оно пънилось слишкомъ высоко.

^{*)} Слово Чудской мы употребляемъ здёсь не въ этнографическомъ смыслё, какъ оно понималось на Руси въ применени къ финскимъ народностямъ, а въ условномъ значени, слёдуя общепринятой, котя и веправильной терминологін. По старымъ легендамъ у насъ привыкли все русскія древности приписывать мионческой Чуди, не соединяя съ этимъ названіемъ опредёленнаго представленія о действительной народности, которую должно разумёть подъ этимъ именемъ.



Естественныя иссторожденія серебряных рудъ встрычаются вообще не часто. Въ наше время изъ всехт странъ стараго света въ этомъ отношения первенствующее значение имъютъ Сибирь и Австрія, въ остальныхъ же странахъ Европы и Азіи серебра добывается немного*). Можно предполагать, что подобныя же условія, какъ вытекающія изъ природы названныхъ странъ, существовали и въ древности. Следовательно, судя по современнымъ даннымъ, старый континентъ Европы и Азіи не могъ изобиловать серебромъ. По свидътельству Геродота его добывали въ горахъ Лидіи и Македоніи и въ нъкоторыхъ другихъ мъстахъ Малой Азін **). Римляне вначаль совстив не имъли собственнаго серебра, а получали его въ видъ дани отъ покоренныхъ народовъ. По этому поводу Илиній замівчаеть слівдующее: "Для меня удивительно то, что Римскій народъ всегда налагаль на побъжденныхъ дань не золотомъ, а серебромъ. Такъ напр. Карфагеняне, побъжденные при Аннибалъ, должны были платить ежегодно по 16 тысячъ фунтовъ серебра въ теченіе 50 літь, что въ общемъ составило 800 тысячь фунтовь, но при этомъ совствить не упоминается о золотть (nihil auri). И это происходило не потому, чтобы на свътъ не было золота. Уже Мидасъ и Крезъ обладали нестътнымъ количествомъ этого металла, а Киръ при своихъ завоеваніяхъ въ Азін собираль съ покоренныхъ народовъ дань золотомъ въ 34 тысячи фунтовъ, не считая золотыхъ вазъ и другихъ золотыхъ изделій, ***). Изъ этихъ словъ Плинія можно заключить, что Римляне больше дорожили серебромъ, чёмъ золотомъ, такъ какъ последняго въ древности добывалось очень много (въ Египтъ, на Кавказъ, въ Бактріи и въ Индіи), поэтому и пріобръсти его было легче. Отсюда же можно видъть, что въ ближайшихъ къ Риму провинціяхъ (въ нынъшней Австрін, гдв имвется много серебряныхъ рудъ), во времена Плинія серебро совствить не разработывалось, иначе авторъ упомянулъ бы объ этомъ. Онъ не говоритъ также о добычъ серебра и въ Германіи, изъ чего можно заключить, что въ названныхъ странахъ наиболюю богатыя місторожденія его не были еще открыты.

Во времена Плинія самые богатые серебряные рудники находились въ Испаніи. Они разработывались зд'ёсь еще со времени Аннибала. Отсюда бы-

***) Plinii Secundi, Naturalis historiae lib. XXXIII c. 15. Trad. Littré, Paris 1855.



^{*)} По данным 1845 года Алтайскіе рудники ежегодно давали по 1000 пудовъ серебра, изъкоторых на петербуріскомъ монетномъ двор'в отділялось отъ 30 до 35 п. чистаю золота. Изъ остальных европейских государствъ, Бельгія выработывала всего 10 пудовъ, Баденъ 19 п., Савойя 35 п., Франція 54 п., Нассау 54 п., Англія 300 п., Пруссія 342 п., Швеція 392 п., Гарцъ 700 п., Саксонія 942 п., и Австрія 2856 п. въ годъ. Послъ открытія Америки самая громадная масса серебра получалась изъ этой страпы, преимущественно изъ Мексики. Въ половинъ текущаго стольтія отсюда ежегодно вывозилось до 29 тыс. пудовъ серебра. (Щуровскій. Путеш. по Алтаю, стр. 24).

^{**)} Геродотъ V, 17, 49; VII, 112 144. О Вавилонскомъ серебрѣ III, 92,95. Въ показаніяхъ Геродота о серебрѣ, которое подвластные Персін народы вносили Дарію въ видѣ подати, трудпо опредѣлить, было ли это серебро мѣстное, или привозное.

ло извлечено то серебро, полученное Римлянами отъ Кареагенянъ въ видъ дани, о которомъ было говорено выше (l. с. lib. XXXIII, 31). Описывая въ подробностяхъ способы добычи и обработки серебро-свинцовыхъ испанскихъ рудъ, Плиній ничего не говоритъ объ азіатскомъ серебръ, о которомъ писалъ Геродотъ. Принимая во вниманіе этотъ кажущійся пробълъ въ книгъ автора, вообще отличающагося необыкновенной тщательностью и подробностью при разсмотръніи каждаго вопроса, особенно по части металлургім, невольно является мысль, что при жизни Плинія Малая Азія и Персія уже истощили свои естественныя металлоносныя богатства. Это тъмъ болье въроятно, что рудныя мъсторожденія вообще не могутъ считаться неисчерпаемыми, а въ Малой Азіи и Персіи они разработывались съ древнъйшихъ временъ (Троянское и Вавилонское серебро), потому, естественно, должны были истощиться. Во всякомъ случать, они едва ли могли удовлетворять возрастающему съ каждымъ въкомъ спросу на серебро и дать ту массу металла, которая потомъ оказывается въ Персіи въ эпоху Сассанидовъ.

Погоня за драгоцівними металлами во всі времена представляла одну изъ выдающихся человівческих слабостей. Не ограничиваясь тіми богатствами, какія природа дала каждой страні, корыстолюбіе побуждало людей искать золото и серебро всюду, гді его можно было получить. Въ эту сферу далеких поисковъ издавна включены были и наши місторожденія: Алтайскія, Акмолинскія и Уральскія. Передаваемыя Геродотомъ басни о муравьяхъ, величиной съ собаку, добывающихъ золотой песокъ гдіто въ сівверо-восточной пустыні, и о грифахъ, стерегущихъ золото на сіввері за Аримаспами, заключають въ себі намекъ на доставку дорогихъ металловъ именно изъ нашихъ странъ*). Самая форма приводимыхъ Геродотомъ басно-

^{*)} Геродота, кн. III, 16. Здёсь сказано: "Въ сѣверной части Европы есть несомивнию очень много золота, но о способѣ его добиванія я не могу сказать ничего достовѣрнаго. Разсказывають, впрочемъ, что одноглазыхъ". По сопоставленію съ дальнѣйшимъ текстомъ той же вниги ясно усматривается, что здѣсь идетъ рѣчь о сѣверномъ Уралѣ. Относительно индійскаго золота у Геродота сказано (III, 102), что за нимъ кодятъ жители сѣверной Индів въ вакую то пустыню, на верблюдахъ. Разсказы эти авторъ слышалъ отъ персовъ, посѣщавшихъ Бактрію. Поэтому можно догадываться, что здѣсь рѣчь идетъ о степяхъ южной части Акмолинской и Семипалатинской области, гдѣ дѣйствительно существують золотыя розсыпи и также находятся слѣды древнихъ разработокъ руднаго золота. Басня о муравьяхъ—очевидный вымыселъ, точно также какъ и о грифахъ, стерегущихъ золото на сѣверѣ и объ одноглазыхъ людяхъ. О муравьиюмъ золотѣ имъются также разсказы въ древнихъ индъйскихъ книгахъ. Извѣстный санскритологъ Лассенъ пріурочиваетъ страну, откуда получалось такое золото, къ Кашмиру или Кашлару, гдѣ жилъ народъ Касы (откуда кhaça-hairi, т. е. гора касовъ). Муравьевь (по санскритски рірійса) онъ принимаетъ за тибетскихъ сурковъ. Басни объ индійскомъ золотѣ могли существовать независимо отъ персидскихъ разсказовъ, о которыхъ сообщаетъ Геродотъ. Первый грекъ, посѣтившій сѣверную Индію былъ Скалаксъ (въ 509 г. до Р. Х.), но болѣе точныя свѣдѣнія объ этой странѣ доставилъ Кмели (въ 398 г. до Р. Х.); онъ ме первый сообщиль о муравьныхъ кучахъ, въ которыхъ находятъ золото, объясняя, что подъ муравьями слѣдуетъ разумѣть сурковъ, которые будто-бы собирають золото въ свои норы. Геродотъ, очевидно, сообщиль свѣдѣнія не по Ктезію (жившему поздиѣе), слѣдов., его разсказъ могъ относиться не къ Кашгару, или къ Кашмиру, а къ болѣе близкимъ и доступнить золотою: странамъ, за рѣкою Яксартомъ, откуда бактрійци и перси также могъя нолучать золото.



словныхъ разсказовъ доказываетъ, что здёсь идетъ рёчь о такихъ странахъ, которыя не были въ точности извёстны ни персамъ, ни грекамъ. Это вероятнёе всего могло относиться къ Уралу и къ южнымъ областямъ Западной Сибири, гдё несомнённо существовала добыча золота и серебра въ древнёйшія времена.

По словамъ Эйхвальда, уральское и алтайское золото находится непосредственно подъ дерномъ, неръдко довольно большими самородками, одинъ близъ другого, отъ 1 до 10, иногда до 50 фунтовъ, даже, какъ въ Міяссковъ округъ Уральскиго хребта, до двухъ и болъе пудовъ въсомъ. Самородковъ въ древнія времена было вівроятно еще больше, а потому неудивительно, замізчаетъ Эйхвальдъ, что "греческія колоніи на берегахъ Черноморскихъ еще въ глубокой древности узнали объ этомъ волотв, составлявшемъ главный предметъ торговли съ Алтаемъ и Ураломъ" (l. c. стр. 279). Профессоръ Щуровскій по тому же вопросу говорить о Змінногорском рудникі сліндующее: "этотъ рудникъ, разработываемый нізкогда Чудью, былъ чрезвычайно богатъ санороднымъ сереброма, даже въ то время, когда открытъ русскими. Самороднаго серебра, какъ говоритъ недавнее преданіе, было такъ много, что насколько работниковъ употреблялись для того только, чтобы отбирать его простыми руками, и даже поставлялось въ обязанность каждому изъ нихъ набрать въ сутки рукавицу чистаго серебра *)" (1. с. стр. 392). Тоже самое замвчалось и относительно самородной мвди. Въ Акчолинской и Семипалатинской области даже въ новъйшее время часто находили большіе куски этого металла не въ оруденвломъ, а въ чистомъ видв. Въ 1888 году при открытіи Томскаго университета мив доставлены были изъ этихъ мвсть два довольно большихъ куска почти чистой ивди, переданные мною въ минералогическій мувей. Въ Каркаралинскихъ горахъ, въ 1857 г. найденъ быль громадный самородокъ міди, въ которомъ оказалось до 400 пуdoes ency **).

Встръчавшіеся почти на поверхности земли самородки золота, серебра и мъди по всей въроятности служили первыми указателями рудныхъ мъсторожденій для древнихъ обитателей разсматриваемыхъ пами мъстъ. При та-

^{**)} Красовскій. Матеріалы для географін и статистики Россіи, собранные офицерами генеральнаго штаба. Сбласть сибирскихъ киргизовъ ч. І стр. 279. Спб. 1868 г.



^{*)} Чтобы имёть понятіе о количестве встречающихся на Урале и Алтае самородковь золота, мы сошлемся на данныя, сообщенныя въ книге проф. ИЦуровскаго (путеш. по Алтаю, стр. 271). Въ 1838 г. сделано было распоряженіе, чтобы самородки, превышающіе весомъ 1 фунть были доставляемы въ музей горнаго института. Въ 1841 г., т. е. въ продолженія двухълеть, такихъ самородковъ накопилось уже въ музей до 27 пудовъ. Въ 1842 году быль найдень въ Міясскомъ округе самородокъ въ 2 пуда 7 фунт. 32 золоти. чистаго золота. По этимъ образчикамъ можно судить, сколько могло быть собираемо самороднаго золота въ древнія времена, не говоря уже о промывке песковъ и разработке золотоносныхъ рудъ. Масса скисскаго золота соъранилась въ древнихъ курганныхъ могнахъ, но, вероятно, несравненно больше того вывозилось въ другія страны при торговле. Тоже самое можно сказать и о серебре.

комъ необычайномъ изобиліи драгоцівныхъ металловъ и при ихъ легкой доступности вполнів естественно, что древніе сибирскіе жители очень рано развили у себя въ широкихъ разміврахъ горный промысель, который превышаль ихъ личныя потребности и должень быль представлять крупную статью вывоза въ чужіа страны. Поэтому, едва ли въ какой либо другой містности, или даже въ странів світа, встрічается такое множество сліздовъ древнихъ рудныхъ разработокъ, какъ въ Сибири и на Уралів. Всіз оніз несомнівню относятся въ бронзовому візку, такъ какъ ни въ одной старой копи не было до сихъ поръ найдено желізныхъ орудій, но исключительно міздныя, бронзовыя и каменныя (кайлы, топоры, молоты и т. п.). Сліздовательно, мы иміземъ полное основаніе отнести эти горныя работы не поздпіве эпохи Р. Х., а многія изъ нихъ, візроятно, гораздо раньше.

Древніе сибирскіе рудокопы несомивню обработывали руду и выплавляли металлы на мізств. На это есть много доказательствь. Вь старыхъ рудникахъ, или вблизи ихъ неріздко находили массу шлаковъ, какъ слізды древнихъ плавильныхъ работъ, большіе глиняные горшки, или обломки ихъ, въ которыхъ производилась плавка, и самыя плавильныя печи. Равнымъ образомъ много разъ были находимы и орудія (формы) металлическихъ отливокъ, соотвітствующія тімъ бронзовымъ и мізднымъ предметамъ, какіе встрічаются въ древнихъ курганныхъ могилахъ (копья, стрізлы, топоры, разныя украшенія и т. п.). Здізсь мы не можемъ цитировать подобныя находы, такъ какъ ихъ было очень много и свіздінія объ нихъ помізщались въ разныхъ археологическихъ и другихъ изданіяхъ. Въ свое время, при частномъ описаніи предметовъ (во второй, спеціальной части) мы подробніве укажемъ на такіе приміры.

Въ настоящей главъ было бы также неумъстно въ подробности перечислять всъ, весьма многочисленые пункты, гдъ до настоящаго времени были найдены саъды древнихъ рудныхъ работъ. Здъсь мы имъемъ въ виду лишь въ общихъ чертахъ опредълить районы такъ называемаго чудскаго, или, правильнъе, скиескаго горнаго промысла, чтобы отсюда вывести заключеніе о размърахъ этой промышленности и о той торговой роли, какую въ этомъ отношеніи играли Великая Пермь и Камская Болгарія. Намъ кажется весьма правдоподобнымъ, что международное торговое значеніе Перми и Болгаріи, ихъ богатство и слава во многомъ зависъли отъ торговли сибирскими и уральскими металлами.

Если разсматривать нашъ вопросъ съ хронологической точки зрвнія, то едвали не самымъ древнимъ райономъ для поисковъ драгоцвиныхъ металловъ служила нынвшняя Акмолинская область, именно въ ея южныхъ предвлахъ, со включеніемъ Каркаралинскаго округа. Въ то далекое время, когда свверныя вътви арійскихъ народовъ, выдълившись изъ общей арійской пра-

родины, жили по съверную сторону Яксарта (Сыръ-Дарыя), въ Семиръчый и кругомъ озера Балхаша (см. выше стр. 17), самою ближайшею для нихъ металлоносною страною были нынъшніе Каркаралинскій, Баянъ-Аульскій и Акмолинскій округа. Здівсь и по настоящее время находятся довольно богатыя серебро-свинцовыя и міздныя руды, первыя съ значительнымъ содержаніемъ золота; есть также и золотыя розсыпи*). Всв эти ивсторожденія, заявленныя лишь въ недавнее время, открыты, также какъ на Алтав и Ураль, по слъдамъ древнихъ копей. Приведемъ нъкоторыя свъдънія объ этомъ изъ книги Красовскаго. "Судя по находимымъ въ области древнимъ копямъ, мъсторождения мъди и свинца съ давнихъ временъ обращали на себя вниманіе прежнихъ ел обитателей. Русскіе же начинають съ практическою цівлью заниматься изследованіемъ степи въ минералогическомъ отношенім не раньше начала нынвиняго столвтія". Изследованія начались съ оренбургской стороны въ 1814 и въ 1815 г., когда посланная сюда экспедиція отыскала свинцовую гору (Кургашъ-тау) и въ продолжении 18 дней извлекла отсюда 6046 пудовъ руды, изъ которой получилось 2524 пуда свинца, съ примъсью серебра и волота. "Въ 20 верстахъ отъ той же горы найдена издная руда, которая дала изъ 10 пудовъ, взятыхъ для образчика, 7 п. 35 ф. чистой мьди, а куски, взятые изг находящихся здъсь древних отвалов, отличались еще большимъ процентомъ металла" (стр. 152). Въ цитированной статьъ Горнаго Журнала говорится, что одно изъ разсматриваемыхъ мъсторожденій мъди въ Акнолинской области киргизы называють мидною горою (Мысътау). Авторъ замъчаетъ, что "такъ называется древній рудникъ, безъ сомн'внія принадлежащій къ систем'в Чудскихъ копей, открытыхъ въ Уральсвихъ и Алтайскихъ горахъ и въ другихъ местахъ Киргизской степи". "Следы этихъ древнихъ коней представляють собою воронкообразныя углубленія, окруженныя рудными насыпями, имъющими болье двухъ саженъ вертикальной вышины". "Руды взятыя изъ этихъ насыпей по лабораторнымъ пробавъ оказали содержаніе 10 пудовъ міди въ 100 пудахъ руды. Такое богатос содержаніе отваловъ, замічаеть авторъ, доказываеть, что древніе рудоковы отбирали только такую руду, въ которой содержание меди было гораздо важивищее, или, можеть быть, даже бросали они всякій добытый ими рудный кусокъ, если онъ не содержалъ въ себв чистой самородной мвди" (стр. 339). Далъе въ статьъ говорится: "По глубинъ шурфовъ и бурованію, произведеннымъ въ пространствъ оставленнаго рудника, также по величинъ рудныхъ насыпей должно полагать, что древнія выработки производились здісь долговременно и способонъ такого народа, который въ гражданскомъ домо-

^{*)} Красовскій. Область Сибирскихъ киргизовъ, часть І стр. 279—283 и часть ІІ, стр. 151—173.—Горный журналь 1829 года, часть І, кн. 3-я, стр. 316—344. Статья о горныхъ развідкахъ въ Киргизской степи экспедицією 1815 года.



строительствъ и горномъ дълъ имълъ уже нъкоторые успъхи; сіе свидътельствуеть, что не нынъшніе обитатели киргизской степи суть виновники древнихь выработокъ (стр. 338).

Въ 1836 г. была командирована подобная же экспедиція отъ Западно-Сибирскаго генералъ-губернатора для изследованія собственно Акмолинской области. Инженеръ Шангинъ, которому было поручено это дъло, началъ изсявдованія съ верховьевь р. Ишима, откуда прошель въ Кокчетавскій округъ и вездв находилъ следы древнихъ копей и отваловъ, содержащихъ мъдь и серебро. Двигаясь отъ вершинъ Ишима на югъ по Терсъ-Акану, экспедиція открыла "обширныя древнія выработки міздныхъ рудь, по всей долинъ руднаго протяженія обработанныхъ разносами древнихъ. Толстота руднаго мъсторожденія отъ 6 до 15 сажень, длина отъ юго-запада къ съверо-востоку, судя по древнимъ работамъ, на 120 саженъ. Вся поверхность горы покрыта кочками горной сини, зелени, лучистымъ малахитомъ, кирпичной, печенковой и стекловатой міздной рудою, которая разбросана либо по отваламъ, либо по окрестнымъ площадямъ въ мъстахъ сортировки и складки древнихъ рудъ". "Въ среднихъ частяхъ р. Нуры снова показались древнія работы. Наконець, въ верховьяхь Нуры открыты богатвйшія мъдныя м серебро-свинцовыя руды на площади въ 30-50 квадратныхъ верстъ".

Относительно древней добычи золота въ разсматриваемой мъстности суцествують точныя данныя только для Каркаралинскаго округа, гдв были гайдены копи и отвалы золотоносныхъ рудъ, разработывавшихся прежними вителями этой страны. Въ томъ же округъ нынъ существують и золотыя юзсыни, хотя промывка золотосодержащих в песковъ нынв производится въ 163начительныхъ размърахъ (всего на 4 пріискахъ), по причинъ недостаочнаго количества воды и другихъ неблагопріятныхъ условій края. Для ась въ археологическомъ отношени важенъ тотъ фактъ, что Авмолинская бласть принадлежить не только къ числу рудоносныхъ, но и такихъ, гдъ олото, серебро, жіздь и свинецъ издревле находились въ верхнихъ слояхъ очвы, неръдко большими самородками, слъдовательно, были весьма доступы для отыскиванія и обработки этихъ металловъ даже при младенческомъ остоянін горнаго діла. Акмолинская почва представляеть собою остатки авно разрушеннаго гоологическими процессами горнаго хребта, простиравгагося нъкогда отъ южнаго Урала къ озеру Балхашу и сливавшагося съ латавскими (Семиръченскими) и Алтайскими горами. Поэтому рудоносныя залы здесь не залегають въ глубокихъ толщахъ твердыхъ горныхъ породъ, оказываются на поверхности и онъ прежде всего должны были обратить на ебя вниманіе древнихъ жителей.

Тоже самое можно сказать и о золотыхъ розсыпяхъ, которыя здёсь, осоенно въ южной части Акмолинской области, должны были существовать и

эксплоатироваться древними, подобно разработкамъ руднаго золота въ Каркаралинскомъ округъ, о чемъ мы говорили выше. На этомъ основания я считаю болье выроятнымъ прічрочивать вышеприведенный разсказь Геродота о похищении жителями съверной Индіи*) муравьинаго золога не къ Кашгару, какъ предполагаетъ Ляссенъ, а къ степямъ Акмолинской области. Возможно, что уже въ то время съверныя и западныя прибрежья Балхаша, за ръкою Чу (нынъщняя Голодная степь), представляли собой страну безводную и безлъсную, потому къ нимъ примънимо употребленное Геродотомъ выраженіе—Пустыня. Населенныя міста здісь начинались, не считая Каркаралинскаго округа, только къ съверу отъ ръки Нуры и съ верхнихъ притоковъ Ишина и Тобола (увзды Баянъ-Аульскій, Акмолинскій и Атбасарскій). гдъ до сихъ поръ видны слъды болъе или менъе осъдлой жизни, судя по сохранившимся многочисленнымъ курганнымъ могиламъ. Южнъе этой полосы (къ Балхашу), гдъ нътъ кургановъ, но существуютъ слъды древнихъ рудныхъ работъ, очевидно, не было постояннаго населенія; сюда ходили только на промыслы для добычи металловъ, какъ нынъ ходять въ горныя пустыни Якутской области, наприм. на Витимъ, или на Олекму **).

Изъ Акмолинской области древніе рудонскатели могли распространять свои дальнёйшіе поиски металловъ въ двухъ ближайшихъ направленіяхъ: къ сторонё Алтая, черезъ Каркаралинскъ, и къ сторонё Южнаго Урала. Семиналатинская область и западный Алтай давали очень много золота и серебра, что подтверждается массой золотыхъ издёлій, открытыхъ въ курганныхъ могилахъ именно этой области. Профессоръ Щуровскій приводить описаніе одной изъ такихъ могилъ, гдё трупъ былъ положенъ на золотой выбитой тонкой доскъ и сверху тоже былъ покрытъ золотыми листами, толщиною въ писчую бумагу. Всего золота здёсь оказалось около пуда; потому эту могилу и досель называютъ пудовикъ (1. с. стр. 392). Золотыя и серебряныя вещи, хранимыя въ музеяхъ С.-Петербургской академіи наукъ и Императорскаго эрмитажа, большею частію получены съ Иртыша и верхняго Тобола. Въ

^{**)} Источники полученія золота, особенно въ древности, всегда окружались таинствевностью, что порождало у греческихъ писателей различныя басни по этому поводу. У индусовъ тоже существовали разсказы, что страна, откуда привозили золото въ Индів, представляетъ страшную пустыню. За нимъ ходятъ вооруженной толпой въ 1000—2000 человъкъ, которые собираютъ золото по ночамъ, чтобы избъжать нападенія грифовъ. Возвращаются назадъ (въ Индію) съ этого промысла на третій, или на четвертый годъ (Ляссенъ). Все это ноказываетъ, что золото какъ въ Индіи, такъ и въ Персіи и Греціи привозилось откуда-то издалека, изъ странъ невъдомыхъ. Къ числу такихъ странъ могла относиться и наша Западная Сибирь, такъ какъ здъсь въ древности золото несомивно добывалось наравиъ съ серебромъ и мъдью.



^{*)} Во времена Геродота границы Индів представлялись смутно. Въ приведенномъ текств выраженіе "другіе индійцы (которые ходять за золотомъ въ пустыцю), живущіе на смерь от прочихъ индійцевъ", можетъ быть относимо не только къ Кашгару, но и къ болье съвернымъ странамъ, напримъръ къ нынъшней Кульджв, или даже къ горнымъ областямъ около Иссыкъ-Куля.

одномъ курганъ на лъвомъ берегу р. Алея, въ 60 верстахъ отъ Доктевскаго завода, въ разныя времена было вырыто болже 60 фунтовъ золота, въ конскихъ уборахъ и другихъ вещахъ, что и подало поводъ назвать его золотаремъ (тамъ же). О золотв, добываемомъ по сію пору изъ курганныхъ и пещерныхъ могилъ Кокпектинскаго округа мною уже было говорено выше (въ предисловіи стр. XXI, примъч.). Въ путешествіи Палласа упоминается несколько разь о томь, что въ юго-западныхъ частяхъ Барнаульского округа и въ степи между Барнауломъ и Семипалатинскомъ, въ прошломъ столівтім существоваль у крестьянь организованный промысель для отыскиванія, такъ называемаго, бугроваго или могильнаго золота. Масса этого металла добывалась крестьянами хищнически изъ разрываемыхъ древнихъ могилъ. И все это золотое богатство, похороненное въ курганныхъ могилахъ азіатскихъ скиновъ, въ свое время добывалось тутъ же на м'ястъ, а не привозилось изъ другихъ странъ. На это указывають следы древней разработки золотоносныхъ охристыхъ рудъ и старые отвалы отъ промывки песковъ. Едвали въ самой Индіи, или въ смежныхъ съ нею странахъ по съверную сторону Гималаевъ и Памировъ, въ Кашгаръ и Яркендъ, столь прославляемыхъ древними писателями за добычу золота, найдутся такія осязательныя и безспорныя доказательства древней золотопромышленности, какія оказываются въ нашей Сибири. И что особенно важно, эти доказательства вивств съ темъ указываютъ и на эпоху издревле процевтавшаго въ Сибири горнаго дъла, именно мы имъемъ всв основанія относить это къ тому отдаленному времени, когда еще не знали употребленія желіза, то есть приблизительно ко временамъ Геродота, а можетъ быть и раньше того.

Разъ начавшаяся горная промышленность, вслѣдствіе приносимыхъ ею огромныхъ выгодъ, пеизбѣжно должна была расширять свои предѣлы, захватывая болѣе и болѣе отдаленные районы. Въ томъ же бронзовомъ вѣкѣ ны видимъ, что горный промыселъ распространился не только по всему Алтаю въ Саянахъ, но даже въ отдаленнѣйшихъ краяхъ Восточной Сибири. Золотоносныя, серебро-свинцовыя и мѣдныя руды розыскивались и разработывались всюду, гдѣ представлялась къ тому возможность. Въ горахъ Кокпектинскаго, Семипалатинскаго и Устькаменогорскаго округовъ по сіе время продолжаютъ находить незамѣченныя ранѣе, такъ называемыя, Чудскія копи съ бронзовыми орудіями и ясными слѣдами древнихъ работъ *). Объ Алтайскихъ копяхъ

^{*)} Въ 1886 г. И. И. Сапожниковъ доставиль мив для передачи въ музей Томскаго университета два экземпляра бронзовыхъ литыхъ орудій, служившихъ для разбиванія крѣнкой
уды, одинъ цѣлый, другой въ обломкъ. Они найдены на Тронцкомъ золотомъ прівскѣ, въ
устыкаменогорскомъ округѣ, на двухъ-аршинной глубинѣ золотоноснаго пласта. Цѣльный эквипляръ орудія (№ каталога 1251) имѣетъ форму толстаго, массивнаго прута, 24 сент. длині; оба конца его закруглены въ видѣ пальца, а толстая, выгнутая горбомъ, средина имѣетъ
трехгранную форму. Здѣсь же найденный обломокъ подобнаго же орудія (№ 1252) представнаетъ собою острый четырехгранный конецъ его.



было уже говорено выше. Здѣсь должно прибавить, что древніе рудоискатели, очевидно, проникали далеко на востокъ, черезъ Кузнецкій хребеть въ Минусинскій округъ и вообще въ Восточную Сибирь, гдѣ также оказываются слѣды древнихъ рудныхъ разработокъ. Но мы не будемъ такъ далеко уклоняться въ разслѣдованіи этого вопроса и снова обратимся на западъ, въ сторону Великой Перми и Болгаріи, къ южному и среднему Уралу.

Съверная половина Акмолинской области, начиная отъ вершинъ р. Ишина (Атбасарскій и Кокчетавскій округь), и прилежащія части Оренбургской и Тобольской губерній, съ Курганскимъ и Троицкимъ увздами, какъ нынъ, такъ и въ древнія времена представляли страну весьма привольную не только для скотоводства, но и для земледёлія. Многочисленныя курганныя кладбища доказывають, что здесь въ бронзовую эпоху было большое, прочно водворившееся населеніе. Эта населенная плодородная полоса связывала горную страну южно-Акмолинской и Семипалатинской области съ горными областями южнаго и средняго Урала, а вытекающія отсюда рівки, Ишимъ и Тоболъ, съ западными притоками последниго Міясомъ, Исетью, Турой и Тавдой давали выходъ къ съверному Уралу и въ Великую Пермь. При тавихъ благопріятныхъ гидрографическихъ условіяхъ рудныя богатства Урала не могли не обратить на себя вниманія тъхъ же рудомскателей, которые такъ усердно занимались этимъ промысломъ въ Акмолинскихъ, Семипалатинскихъ и Алтайскихъ горахъ. Уралъ въ этомъ отношении оказался новымъ золотоноснымъ кладомъ, особенно его ближайшій Міясскій округъ, и обильнымъ источникомъ для добычи мъди. Можетъ быть именно благодаря уральскимъ металламъ, древнее население Сибири, въ поискахъ за ними, прежде всего ознакомилось съ водяными путями, ведущими на западные склоны этого хребта и такимъ образомъ открыло для себя новый міръ-свверную половину ныпъшней Европейской Россіи. Слъды древнъйшихъ рудныхъ работъ и слъды охраны ръчныхъ путей (городища и курганы по берегамъ) могутъ служить доказательствомъ такого предположенія. Къ уясненію этихъ следовъ мы теперь и обратимся.

Уральскія горы заключали и заключають въ себѣ громадния рудныя богатства, изъ которыхъ въ древности эксплоатировались здѣсь только золото и мѣдь. Богатѣйшія желѣзныя руды оставались неприкосновенными, и это доказываетъ, что древній горный промысель на Уралѣ, также какъ и въ Сибирскихъ горахъ, относился къ той эпохѣ, когда еще не знали желѣза. Мѣсторожденія мѣдныхъ рудъ, напротивъ того, разработывались всюду, гдѣ только они открывались на поверхности земли. Слѣдовъ, такъ называемыхъ, Чудскихъ копей на Уралѣ столько же, какъ и на Алтаѣ. Рычковъ по этому поводу говоритъ: "всѣ, находящіяся въ сихъ мѣстахъ (въ Уфимской губерніи и по Южному Уралу) рудокопныя ямы суть Чудскія ко-

пи; но Чудь ли, или другіе какіе иноплеменные народы въ древнія времена обитали въ сей обширной области, того познать очень трудно, а можно справедливо заключить, что сія страна и въ самой древности процвѣтала мюдными промыслами, и что древніе обитатели сихъ мѣстъ были довольно искусны находить металлы, скрытые въ нѣдрахъ земли и употреблять ихъ въ свою пользу. Сіе искусство и знаніе ихъ ни мало не согласно съ мнѣніемъ тѣхъ, кои полагали въ сей странѣ жилища кочующихъ непросвѣщенныхъ и дикихъ народовъ. Обитающіе въ Яицкихъ степяхъ киргизъкайсаки достойны сего названія, но самый образъ ихъ житія и непросвѣщенія послужитъ доказательствомъ, что прежде жившіе здѣсь народы были имъ ни мало не подобны" *).

За невозможностью перечислить здёсь всё древнія уральскія копи, о которыхь упоминается въ запискахъ путешественниковъ и число коихъ далеко еще ими не исчерпывается, мы коснемся только наиболёе важныхъ пунктовъ этого рода, чтобы показать, гдё и какимъ образомъ распространялось горное дёло (добыча мёди) на Уралё. Здёсь же, попутно, укажемъ и на древнія городища, обыкновенно располагавшіяся въ тёхъ же промысловыхъ пунктахъ. Начнемъ съ восточнаго склона южнаго и средняго Урала, откуда, какъ намъ представляется, древніе сибирскіе обитатели курганной эпохи начали эксплоатацію уральскаго горнаго дёла. Раньше всего, повидимому, ихъ привлекла сюда масса золота въ самородкахъ и розсыпяхъ въ Міясскомъ округі (см. объ этомъ выше) и серебряныя руды по р. Ую **). Эти місторожденія серебряной руды описываеть Палласъ, прибавляя, что "отъ нынівшняго рудника за версту къ Ую на півсоторомъ бугрів видны различныя древнія, чудскія чли скинскія копани и въ оныхъ является міздная жила съ серебросодержащею рудою, въ пядень толщины" ***).

Притоками Тобола Уемъ, Міясомъ, Течей и Исетью какъ бы обозначается входъ въ глубину Уральскаго хребта. Съ вершинъ Міяса и Течи лежитъ путь на нынъшніе заводы Кыштымскій, Каслинскій и Полевской и нереваль въ бассейнъ р. Уфы. На пути между Кыштымовъ и Каслями находится извъстное озеро, Иртяшъ, на берегу котораго, на возвышенновъ холмъ, Палласъ описываетъ древнее чудское укръпленіе. Съ съвера оно примыкаетъ къ крутому утесу и озеру, съ прочихъ сторонъ холмъ укръпленъ рвомъ, длиною въ 60 саженъ. Недалеко отсюда, на другомъ скалистомъ мысу того же озера, описывается такое же укръпленіе еще большихъ размъровъ

^{*)} Рычковъ. Журналъ или дневныя записки путешествія по разнымъ провинціямъ Россійскаго государства 1769 и 1770 году. С.-Петербургъ 1770 г., сгр. 124.

^{**)} Уй, притокъ Тобола въ Троицкомъ увздв Оренбургской губ. Описываемыя по Ую руды находятся на вершинахъ этой рвки, въ Міясскомъ округв.

^{***)} Палласъ. Путешествіе по разнымъ мѣстамъ Россійскаго государства. Часть вторая, вн. І, 1770 г. (путешествія). С.-Петербургъ 1786 г., стр. 150.

(стр. 167—169). Въ этой же ивстности на имсу озера *Большая Пялляга* находится городище, укрвиленное валами и рвами въ 1½ сажени глубины. Пространство внутри городища имветъ 53 саж. въ поперечникв и 130 саж. длины.

Близъ Полевскаго завода, на которомъ во времена Палласа ежегодно выплавлялось міди до 25 тыс. пудовъ, находится извістный по многократнымъ описаніямъ путешественниковъ Гумешевскій рудникь, считавшійся самынъ ботатымъ на Уралв по содержанію міди. Для насъ онъ любопытенъ въ томъ отношенія, что здёсь въ одной изъ древнихъ чудскихъ шахть найдены были не только орудія древнихъ рудокоповъ, но даже воткнутыя въ стъны полуобюрълыя лучины, коими освъщались подземныя шахты. Здъсь же были найдены, незадолго до посъщенія Палласа, лосинная сунка (12 вершковъ длины и 10 вершковъ ширины) и рукавица, сшитая изъ звъриной головы, шерстью вверхъ. Въ этомъ рудникъ чудскія работы простирались въ глубину до 10 и болье саженъ, что уже указываеть на значительное усовершенствование горнозаводскаго дела, сравнительно съ работами въ Акмолинской области и на Алтав, гдв добыча рудъ велась почти исключительно "разносами". Гумешевскій рудникъ быль основань на этихъ старыхъ копяхъ. "При заведенів его, говоритъ Палласъ, найдено было поверхъ земли великое гнъздо самой лучшей руды". Авторъ полагаетъ, что эта руда была заготовлена древними рудокопами, вынутая изъ горы (стр. 198).

Въ семи верстахъ отъ Полевского завода лежитъ Сиверский заводъ, въ окрестностяхъ котораго Палласъ указываеть такія же старыя чудскія шахты. Тотъ и другой заводъ находятся въ близкомъ разстояніи отъ верхнихъ пристаней р. Чусовой, куда сплавляются барки по заводскимъ ръчкамъ, поднимая въ нихъ высоту воды при помощи заводскихъ прудовъ. Такимъ образомъ производится нын'в сплавъ издълій почти всёхъ заводовъ средняго Урала, направляющихъ свои продукты либо на Чусовую, либо на Уфу. Той же системой сообщеній, повидимому, пользовались и въ древности, когда по Уральскимъ горамъ не было другихъ путей, кромъ водяныхъ. Поэтому и древнія рудокопни почти всегда оказываются расположенными вблизи уральскихъ ракъ и рачекъ. На это обстоятельство нельзя не обратить вниманія, такъ какъ подобное расположеніе древнихъ рудныхъ работъ, очевидно, было разсчитано на судоходство по рекамъ (какъ и ныне), а это последнее данало возможность древнимъ рудоискателямъ, а вследъ за ними и древнему сибирскому населенію вообще, распространяться въ болве далскія зауральскія страны.

Главными артеріями сообщеній черезъ средній Ураль должны были служить р. Бълая съ Уфой и р. Чусовая. Первая открывала путь въ Камскую Болгарію, вторая въ Великую Пермь. Для Перми существоваль още



одинъ, болъе съверный, путь съ Тобола по Туръ и Тавдъ, выводившій, при посредствъ Сосвы и Лозвы, почти непосредственно къ Печорскому волоку. Эти водяные пути, коими пользуются и въ настоящее время, въ древности, очевидно, имъли тоже коммуникаціонное значеніе, доказательствомъ чему служатъ древнія горныя работы и укръпленія, расположенныя именно въ этомъ направленіи. Начнемъ обозръніе ихъ съ Уфимской области, руководясь описаніемъ Рычкова. Рычковъ начинаеть свое обозръніе Уфимской провинціи съ югозападной ея стороны; поэтому и мы будемъ придерживаться того же географическаго порядка.

Слъдуя по нагорному берегу р. Ика (южный притокъ Камы), Рычковъ, при описаніи мъдноплавильныхъ заводовъ этой мъстности, замъчаетъ, что онъ слышалъ отъ заводчиковъ и самъ видълъ лично, что мъдныя руды почти всегда находили здъсь по слъдамъ чудскихъ копей. "Горное искусство древнихъ, говоритъ авторъ, во всемъ было отлично отъ нынъ употребляемаго: ибо они входили въ землю, не дълая никакихъ подставъ, а отверстія ихъ (шахты) подкръпляла таже самая земля, которой верхи выдълывали они на подобіе свода. Такимъ образомъ проходили они въ самыя глубокія мъста, и сводъ, держащій на себъ превеликую тяжесть земли, еще и до нынъ во многихъ мъстахъ не обрушился". Старинныя рудокопныя ямы находятъ обыкновенно по случаю оставшихся на верху земли рудныхъ кучь. "Обычай древнихъ былъ такой, чтобъ выбирать самую лучшую жилку, а прочую руду, презирая, оставляли въ недъйствіи. Сіи-жъ остатки служатъ еще и до нынъ къ пользъ и прибытку нашихъ заводчиковъ" (Стр. 67 и 68). Тоже самое, какъ мы видъли выше, имъло мъсто на Алтаъ и въ Акмолинской области.

Далье, внизь по Ику, Рычковь описываеть чудскую копь, въ двухъ верстахъ оть Нагайбацкой крипости, на вершинь высокой горы. Мъдная руда здъсь находится почти на поверхности. По слъдать древнихъ, рудникъ этотъ разработывался въ продолжени 40 лътъ и принадлежалъ къ числу весьма богатыхъ (стр. 69). Недалеко отсюда "на верху высокой горы находится старинный городокъ, небольшимъ валомъ укръпленный" (стр. 72). Другая кръпость упоминается на вершинахъ ръки Ика, въ трехъ верстахъ оть татарской деревни Чехенъ, на верху горы, омываемой ръкой. Старинные валы занимаютъ пространство около 150 саженъ (75 стр.).

Влизъ Троицкаго завода, принадлежавшаго г. Осокину, самый богатый медный рудникъ (въ разстояніи 400 саж. отъ р. Ика) найденъ былъ также по следамъ древнихъ копей. Рудоносный слой его имелъ толщину отъ 8 до 9 аршинъ. Здесь г. Рычковъ нашелъ две человеческія берцовыя кости, полости которыхъ были наполнены самой лучшей медной рудой. Такія находки въ древнихъ рудникахъ встречались неоднократно. Рычковъ ихъ приписываетъ темъ рудокопамъ, которые, работая здесь когда-то, были по-

гребены подъ обвалами шахты (стр. 101). Далье, на стр. 118 авторъ описываетъ рудникъ того же заводчика Осокина, работающій на старыхъ отвалахъ чудскихъ копей. "Старинные рудокопатели, говоритъ Рычковъ, оставили здысь такое множество руды, что хотя уже болье двадцати лытъ работаютъ ныныше промышленники, но еще до сего дня находятъ превеликое множество руды, которой положение видимо на ровномъ мысты. Отъ 100 пудовъ она давала 5—6 пудовъ чистой мыди. Въ версты разстояния отъ этого рудника находится другой, принадлежащій Вознесенскому заводу, на рычкы Иргизлю, впадающей въ р. Былую. "Сей рудникъ, говорить Рычковъ, есть также изъ числа тыхъ рудокопныхъ япъ, которыя бывали копаны прежде обитавшими въ сей страны народами и знать еще до ныны проходы древнихъ рудокопателей" (стр. 120). На этомъ рудникы въ бытность Рычкова работали уже 15 лыть и онь все казался неистощимымъ.

Въ 1770 году Рычковъ отправился изъ Уфы для изследованій по р. Бълси. Въ первый же день, проъзжая по нагорной сторонъ этой ръки, онъ обратилъ внимание на "огромные бугры (курганы) или кладбища прежнихъ жителей (стр. 127). Въ 20 верстахъ за татарской деревней Изякъ, Рычковъ описываетъ осмотренное имъ, такъ называемое, Караабызово городище. Оно помъщается на высокомъ утесистомъ берегь р. Бълой и занимаеть обнесенное валами пространство около 300 саженъ. "Въ срединъ этого укръпленія не видно никакихъ каменимуъ развалинъ, но находится множество япъ и бугровъ, наполненныхъ золою и горшечнымъ черепомъ" (стр. 141). Въ 4 верстахъ отсюда находится Благовъщенскій мъдный заводъ, принадлежавшій Симбирскому купцу Мясникову. На нешь выплавлялось до 7000 пудовь мъди въ годъ. Въ 15 верстахъ отъ этого завода и въ трехъ верстахъ отъ села Дуванеи (въ 35 верстахъ отъ Бирска). Рычковъ опять описываеть городище, примыкающее къ высокому и крутому берегу р. Бълой. Валы занимають окружность въ 200 сажепь и оканчиваются у самой кругизаы берега. Въ пяти верстахъ отъ этого укръпленія находится другое такое же, обнесенное валами, мъсто посреди густаго лъса (стр. 145).

Въ двухъ верстахъ отъ Бирска находится, такъ называемое, "Чортово городище" на верху высокаго мыса, отдъленнаго отъ прочихъ горъ глубокими долинами. "Такое природное укръпленіе сего мъста, говоритъ Рычковъ, было причиною, что древніе обитатели сея земли укръпили его валами только съ восточной стороны, гдъ пологая долина являла имъ опасность въ случат нападенія непріятельскаго" (стр. 148). Размъръ этого городка не болье 80 саженъ въ діаметръ. Ръка Бълая, къ которой примыкало Чортово городище, въ настоящее время отошла отъ этого берега болье 100 саженъ (во время путешествія Рычкова), а близъ подошвы горы образовалось озеро, на-

зываемое Усольемъ. Въ трехъ верстахъ отъ озера, среди густого леса, находится еще старинный городокъ, который и пространствомъ и высотой валовъ подобенъ предыдущему городищу. Ръка Бълая течетъ отъ него въ трехъ верстахъ. Въ 15 верстахъ отъ Бирска, на нагорной сторонъ р. Бълой находится Айбашево городище (по имени татарской деревни). Рычковъ описываетъ его такимъ образомъ. "Кругизна берега, на верху коего видимо оное городище, есть самая лучшая высота Въльскихъ береговъ, потому что возвышение сие составляеть болже 50 сажень и столь круго, что едва взойти можно. Трудамъ древнихъ жителей способствовало и самое природное положеніе сего міста; ибо они должны были защитить себя только съ восточной стороны, ради плоской долины, гдв и укрвпили себя четырымя валами, отдъляя ихъ другъ отъ друга довольнымъ разстояніемъ. Прочія же части городка украпляли глубокіе овраги, ласистыя и непроходимыя горы" (стр. 151)*). Внутри городища авторъ нашелъ, конечно, при самомъ поверхностномъ изследованіи, тоже самое, что и въ предъидущихъ, т. е. ямы, бугры и черепки битой посуды.

Всъ городища, обозначенныя по р. Вълой устроены по общему скиескому типу: расположены на высокихъ берегахъ, подъ прикрытіемъ ріжи, и защищены съ открытыхъ сторонъ рвами и валами. Расположение ихъ ясно показываеть, что народь, строившій эти городища, пользовался рівчнымь судоходствомъ и охранялъ этотъ водяной путь. Ръки Въдая и Уфа, въ предълахъ нынвшней Уфинской и Оренбургской губерній, играли въ этомъ отношеніи главивищую роль, давая выходъ въ Каму, а черезъ эту последнюю-въ Вятку и въ Великую Пермь. Уфимскал же область ценилась и охранялась въ древности не только по своимъ привольнымъ и плодороднымъ ивстамъ, пригоднымъ для поселеній, но въ особенности по ея руднымъ богатствамъ, представляя одинъ изъ главныхъ центровъ добычи мёди. Мёдный промысель, очевидно, существоваль здёсь въ очень широкихъ размёрахъ и притомъ очень продолжительное время, какъ показывають старыя чудскія копи. Въ связи съ этимъ промысломъ, въроятно, существовала и торговля мъдью, отправляемой при посредствъ тъхъ же сплавныхъ и судоходныхъ ръкъ на центральные рынки того времени.

Для полнаго обзора древностей разсматриваемой области намъ следуетъ еще обратить вниманіе на реки Большой и Малый Черемшанг (левый притокъ Волги), протекавшія въ пределахъ древней Камской Болгаріи. Главнымъ населеннымъ и торговымъ пунктомъ здёсь служилъ городъ Булымерг или нынёшній Билярска. Древности Билярска Рычковъ описываетъ такимъ

^{*)} Въ текстъ сочинения Рычкова при описании почти каждаго городища дълается ссылка на приложенный планъ, но въ экземпляръ, которымъ мы пользовались, къ сожалънию, этихъ илановъ не оказалось.



образомъ: "Укрвиленіе его состоядо вт трехъ глубоких рвахъ и въ томъ же числв возвышенных валовъ. Первый валь начинается съ свверовосточной стороны отъ рвчки Билярки и представляеть окружность болве 12 верств. За этимъ валомъ находится другой, отдвленный довольнымъ разъстояніемъ отъ перваго, гдв (в) видно иножество знаковъ каменныхъ развалинъ. Последній валь, гораздо лучше укрвпленный, подаетъ поводъ думать, что онъ быль замкомъ сего древняго города, гдв между различными разрушенными зданіями находится еще донынё преогромный каменный столиъ, построенный посреди сего замка, изъ краснаго кирпича, смёщаннаго съ дикимъ камнемъ... По сторонамъ его видно множество развалившихся каменныхъ зданій, гдв находилъ я гончарной работы изразцы вида синяго и зеленаго".

Въ 20 верстахъ отъ Билярска, близь татарской деревни Камкиной, на берегу р. Малаго Черемшана, на верху крутой горы находится укръпленный валами старинный городокъ. Валы его инвють форму дуги или полукружія. Окружность валовъ болье 300 сажень, а вышина, вивсть со рвомъ, до 3 саженъ. Внутри валовъ груды дикаго камня и битаго кирпича (Продолж. дневи. зап. стр. 8). По берегу той же рыки, въ трехъ верстахъ отъ деревни Чибашъ, Рычковъ указываетъ на древнее украпленіе, окруженное тремя рядами высоких дугообразных валов и рвов. Западная сторона городища примыкаетъ къ крутому берегу р. Чибашъ, за которою простирается болотистая долина, потому эта сторона не имветь искусственныхъ укрвпленій. Внутри городка находится много бугровъ и ямъ, при раскапываніи которыхъ оказался битый кирпичъ и камень, ночему Рычковъ заключаеть, что здісь были каменныя постройки. Размірь этого городища опреділень авторомъ 91 сажень длины, 86 саж. ширины и 354 сажени по окружности валовъ. Вышина валовъ со рвами более трехъ саженъ. За чертою валовъ оказывается еще иножество ямъ и грудъ каменнаго пусора, простирающихся, на протяженів 120 сажень, до річки Качей, впадающей въ річку Чибашь. Первая изъ этихъ ръчевъ протекала, повидимому, внутри пригорода, тавъ какъ за нею еще видны следы бывшихъ зданій (стр. 6).

Далье въ направленіи къ Волгь, близь села Кандалова, при рычкы того же имени описывается городище, на верху горы, окруженное двумя рядами высокихъ валовъ, нежду коими находится глубокій ровъ. Валы полукруглой формы имьють окружность въ 350 саж., концы ихъ примыкають къ крутизню горы, при подошкы которой течетъ рычка Кандала. Остатковъ древнихъ зданій или развалинъ внутри городища не было замычено (стр. 3). Здысь же Рычковъ упоминаетъ, что въ трехъ верстахъ отъ татарской деревни Старый Баранъ находится городище такого же развыра, какъ при селы Кандалахъ; въ четырехъ верстахъ отъ Баранскаго городища находится укрыпленіе, обнесенное двойныма валома, а недалеко отъ него есть еще другой подобный городокъ (стр. 5).

Обратимъ вниманіе, что почти всё древнія болгарскія укрёпленія оказываются по западную сторону Уральскаго хребта, преимущественно по среднему и нижнему теченію р. Бёлой. Но этого не замёчается ни по восточному склону средняго Урала, ни на югё, со стороны оренбургскихъ степей. Отсюда можно заключить, что Уральскія крёпости строились для защиты не отъ народовъ, населявшихъ Западно-Сибирскія и Оренбургскія степи, а отъ сёверныхъ лёсныхъ жителей, вёроятно финновъ, издревле населявшихъ эту страну (Черемисы, Вотяки, Чуваши, впослёдствіи оттёспенные новыми пришельцами въ Казанскую, Вятскую и Нижегородскую губерніи). Такую же роль играли земляные городки Вятскаго края, къ описанію которыхъ мы теперь переходимъ.

По свверную сторону Камы городищь оказывается весьма много. Они расположены преимущественно по рвив Витив и по ея посточному притоку р. Чепцв, которая вершинами сближается съ р. Обвой, впадающей въ Каму выше нынвшней Перми. Эти два притока, вивств съ Вяткой и Камой, окружають пространство наилучшихъ Вятскихъ земель, богатыхъ не однимъ хлебопашествомъ, но и рудными месторожденіями. Потому названный районъ въ древнія времена быль защищень по теченію рекъ многочисленными городками. При перечисленіи ихъ мы будемъ держаться того же источника—путешествія Рычкова*).

Начнемъ съ р. Вятки. На стр. 56 Рычковъ говоритъ: "цѣлый день препроводилъ я, осматривая запустѣлыя городища, въ которыхъ до пришествія Новгородцевъ обитали Чудскіе народы. Первое изъ нихъ находится въ четырехъ верстахъ отъ города Хлынова, на западномъ берегу р. Вятки, у деревни Лосевой. Въ немъ, кромѣ валовъ, сдѣланныхъ на подобіе полукружсія, нѣтъ ничего достопамятнаго. Малое его пространство даетъ случай думать, что валы служили или замкомъ какого нибудь селенія, или въ немъ совсѣмъ не было никакого жилища, развѣ только, что древніе жители сей земли искали тамъ безопаснаго убѣжища во время нашествія своихъ непріятелей".

"Другое городище находится въ 15 верстахъ отъ города Хлынова и есть то самое мъсто, которое въ Вятской лътописи названо Чудъ — Болеанскій городокъ и кое прежде всего покорили подъ власть свою славяне, шедшіе на поселеніе въ Вятскую страну. Названіе Никулицына, данное сему Чудскому городу отъ сихъ побъдителей, имъетъ нынъ русское село, стоящее посреди древнихъ валовъ. Валы, укръпляющіе сіе достопамятное городище, круты, пространны и возвышены такъ, что ни самая древность не могла истребить рачительные труды народовъ, обитавшихъ въ сей странъ".

^{*)} Рычковъ, продолжение журнала или дневныхъ записокъ путешествия въ 1770 году. Спб. 1772 года.



Далье по р. Чепць, около Глазова, описывается городище "укрыленное съ западной стороны кругизною горы, съ полудня преглубокою долиною, посреди которой течетъ р. Пиза, — съ востока крутыми валами, касающимися концами своими высокихъ береговъ объихъ вышеупомянутыхъ ръкъ (стр. 70). Въ 20 верстахъ отъ этого городища, на восточной сторонъ той же ръки (Чепцы), близь села Балезипо находится другое такое же городище. "Валы, его окружающе, говоритъ Рычковъ, столько жъ возвышены, какъ и первые, но они разнятся только тъмъ, что укръпленіе ихъ составляетъ видъ полукружсія, пресъкающагося у крутизны стоящей тутъ горы" (стр. 71).

Вершина р. Чепцы, въ предълахъ Периской губерніи, сближается съ вершинами р. Камы и Обвы, впадающей въ Каму. На этомъ водораздълъ, въ двухъ верстахъ отъ села Рождественскаго, на восточномъ берегу Обвы, Рычковъ описываетъ следы бывшаго города, окруженнаго высокими валами. Внутри этого укръпленія онъ видъль множество дикаго камня, кирпича и муравленных плить, которые, очевидно, составляли остатки накогда бывшихъ здісь каменных зданій. Рычкову разсказывали, что 50 літь передь тімь среди валовъ сохранялись еще остатки столбовъ, сложенныхъ изъ дикаго камня, составлявшихъ городскія ворота. На этомъ городищ'в крестьяне находили много древнихъ мъдныхъ предметовъ, золотыхъ и серебряныхъ колецъ, перстней, серегъ и разныхъ другихъ украшеній, а также бисера и цвътныхъ каменьевъ (стр. 75). Городище это занимаетъ пространство больше версты, но нозади его, за глубокими каменными оврагами, на высотв той же горы было устроено еще добавочное укръпленіе въ родъ цитадели, тоже окруженное высокими валами. Оно иметъ форму круга; ворота въ этихъ земляныхъ валахъ устроены съ запада. Внутри этого малаго городка тоже находятся следы бывшихъ каменныхъ зданій (муравленыя плиты и камни). Вся окружность этого замка не болве 50 саженъ (стр. 77).

Въ 10 верстахъ отъ Рождественскаго, въ направленіи къ Соликанску, снова оказывается городище, но большая часть его земляныхъ валовъ во времена Рычкова были уже распаханы крестьянами подъ пашни. Далѣе отсюда въ 50 верстахъ находится село Купросъ, построенное на мѣстѣ древняго укрѣпленія, валы котораго хорошо сохранились. Здѣсь, по словамъ Рычкова, находятъ древнія серебряныя и мѣдныя вещи" и землепахатныя орудія, находимыя въ городскихъ развалинахъ и въ поляхъ, лежащихъ около сихъ мѣстъ; изъ чего можно заключить, что древніе обитатели сей вемли были земледѣльцы" (стр. 78).

Отъ села Купроса въ 20 верстахъ, близь села Майкова, стоящаго на большой соликанской дорогъ, находится такое же городище, а дальше отъ него въ 15 верстахъ вверхъ по р. Инвъ видно еще другое укръпленное валами мъсто (стр. 79).

При выходъ съ р. Обвы на Каму на мъстъ древняго городища располежено село Городище, гдв во времена Рычкова были валы окружностью въ 150 саженъ. По другую сторону Каны, близь Висимского завода, почти противъ самаго устья Обвы, на высокой горъ, тоже существовала кръпость, окруженная валами. По описанію Рычкова, гора эта выдается въ вид'в треугольника, и потому три части ея защищены естественною кругизною, но съ съверовосточной стороны, гдъ открывается пространная равнина, возведены два высокіе вала (стр. 82). Описывая м'ядноплавильные заводы Соликанскаго увзда, Рычковъ занвчаетъ, что рудники ихъ прежде считались весьма богатыми; "въ нихъ находили самородную мъдь большими глыбами, я нынъ не видно тамъ ничего, кромъ развалинъ старых работъ" (93). Подобные же ивдные рудники существовали по р.р. Обвъ и Чепцъ, но въ концъ прошлаго стольтія они находились въ упадкъ. Хотя о слъдахъ Чудскихъ копей въ этихъ мъстахъ авторъ не упоминаетъ, но мив кажется, не будеть невъроятнымъ предположение, что древние рудоискатели не должны были оставить безъ вниманія и этихъ рудныхъ місторожденій, находящихся въ самыхъ предълахъ Великой Перми, населенной, судя по городищамъ. твиъ же промышленнымъ народомъ, какъ и въ Уфинской области.

На пространстви отъ Висимскаго завода до Чердыня Рычковъ не упоминаетъ ни объ одномъ городищъ; но въ окрестностяхъ Чердыни оказывается особый центръ укръпленныхъ городковъ, доказывающихъ, что эта мъстность въ древности имъла особое стратегическое значение. Первое укръпленіе указывается авторомъ въ шести верстахъ отъ Чердыни при селв *Иахив*; въ 14 верстахъ отъ него второе у села Вильгора; то и другое на утесистомъ берегу р. Колвы. Далье въ 20 верстахъ отъ Вильгора вверхъ по Колвъ находится городище Искоръ. Во всъхъ этихъ мъстахъ, внутри земляныхъ валовъ, находять, по словамъ Рычкова, различныя серебряныя и мъдныя вещи, изображающія то человъческія фигуры, то разныхъ птицъ и звърей. Авторъ прибавляетъ вслъдъ затъмъ, что, по слухамъ, много запуствлыхъ городищъ находится и въ другихъ ивстахъ, дальше отъ береговъ р. Колвы, но такъ какъ всв они очень однообразны, то авторъ не призналъ пужнымъ осматривать ихъ (стр. 116). На Колвъ же, въ пяти верстахъ отъ села Hыpoбz, описывается укрѣпленное валами мѣсто на одномъ изъ утесовъ горы Ветлинъ, и въ такомъ же разстоянии за нимъ другое укрвиленіе на такъ называемой Дивьей горъ.

При возвращении изъ Чердыни въ Соликанскъ, въ 25 верстахъ отъ перваго, на берегу р. Камы находится Губинское городище при деревнъ того же имени. Этотъ городъ былъ укръпленъ тремп рядами валовъ съ такинъ же числомъ рвовъ. Огражденное пространство имъло въ діаметръ около четырехъ верстъ. Здъсь Рычковъ указываетъ на слъды бывшихъ ка-

менныхъ зданій (камни и *кирпичг*), а въ почві городища врестьяне часто находять серебряныя, міздныя и даже золотыя вещи, которыя они продають на сплавъ Чердынскимъ серебреникамъ и міздникамъ (стр. 126). Изъ всіхъ городищъ, лежащихъ по берегамъ Камы, Губинское Рычковъ считаетъ "самымъ превосходнійшимъ" и высказываетъ предположеніе: не здісь ли была главная столица и пристань древней Пермской страны.

Въ дополнение къ даннымъ Рычкова о древностяхъ Соликанскаго увзда приведемъ результаты изследованій Ө. А. Теплоухова, произведенныхъ въ недавнее время при устыт рычки Гаревой, въ 55 верстахъ къ свверу отъ города Перми, на правомъ берегу Камы*). При раскопкахъ здёсь было найдено весьма много костяныхъ наконечниковъ стрёлъ, совершенно сходныхъ съ сибпрскими. Авторъ предполагаетъ, что здёсь приготовлялись эти издёлія для продажи, такъ какъ независимо отъ множества стрелокъ, скученныхъ на одномъ мъстъ, многія изъ нихъ оказываются не бывшими въ употребленіи, т. е. безъ поломокъ и зазубринъ. Кром'в костяныхъ стрівль, здівсь же найдена масса уворчатыхъ черепковъ и нѣсколько цѣлыхъ экземпляровъ глиняной посуды. Судя по приложеннымъ рисункамъ, форма и орнаменты ихъ не отличаются отъ издёлій подобнаго рода, постоянно встрівчающихся почти на всъхъ сибирскихъ, болгарскихъ и россійскихъ городищахъ и въ курганныхъ могилахъ. Кромъ того, на урочищъ Гаревой найдены были глиняныя, мастиковыя и стеклянныя бусы, по рисунку совершенно одинаковыя съ тобольскими курганными и болгарскими (См. Арх. Музей Томск. универс. прим. 20, стр. 51). Броизовыхъ изделій найдено здесь немного; но попадались также железныя стрелки, ножи и конья древняго типа. По этимъ находкамъ можно заключить, что на Камъ существовала въ древности (въ курганную эпоху) та же самая культура, какая оказывается при раскопкахъ сибирскихъ городищъ и могильниковъ. Поэтому данныя г. Теплоухова, касающіяся не одного внішняго описанія камских городищь, получають особую цёну при крайне ограниченномъ числё систематическихъ раскопокъ въ Пермской области. По этимъ изследованиями мы имеемъ право считать Пермскія и Сибирскія городища одновременными и принадлежавшими одной культурф, следовательно, и родственному народу.

Заканчивая свое путешествіе по Кам'в устьемъ р. Чусовой, Рычковъ описываетъ въ двухъ верстахъ отъ этого устья, на высокомъ берегу Камы обширное укр'впленіе, высокіе валы котораго, полукруглой формы, занимаютъ пространство въ 400 саженъ. Внутри городища находится много ямъ, которыя, по словамъ Рычкова, "суть свид'втели бывшихъ зд'ясь старинныхъ зданій" (стр. 132).

^{*)} Teploouchoff, über die prähistorischen Opferstätten am Uralgebirge. Archiv für Anthropologie, Bd. VIII, S. 142, съ 2 таблицами рисунковъ.



Повидимому объ этомъ самомъ городищё въ 1878 г. сообщалъ въ Казанскомъ археологическомъ Обществъ профессоръ Штукенбергъ*). Онъ называеть его Галкинскима, по имени близъ лежащей деревни. Оно расположено на кругомъ выдающемся клинообразномъ мысу между правымъ берегомъ Чусовой и лівнить берегомъ Камы. Мысь окружень съ трехъ сторонъ низменностью, примывающей непосредственно въ Камъ и Чусовой, а открытая его сторона, переходящая въ равнину высокаго берега, защищена валомъ. За валомъ непосредственно начинаются распаханныя поля деревни Галкиной. Раскопки на этомъ городище производилъ профессоръ Кротовъ **). При этомъ оказалось, что валъ до 2 арш. высоты былъ сложенъ изъ плитняковыхъ известняковъ, съ примъсью сърой глины и растительной земли, а снаружи покрытъ черноземомъ и дерномъ. Кромъ обложковъ костей, небольшихъ кусочковъ угля и черепковъ глиняной посуды, найденныхъ подъ дерномъ вала и въ ближайшей къ нему мъстности внутри городища, другихъ предметовъ здёсь не оказалось. Но въ прежнее время, по словамъ Кротова, при распашкахъ площади городища крестьяне находили бронзовыя вещи и костяные наконечники стрваъ. Подъ горой, у самой рвки были также найдены кремневыя стрълки и черепки глиняной посуды. Если Галкинское городище считать за то самое, о которомъ упоминалъ Рычковъ, то изъ сопоставленія его описанія съ данными Штукенберга и Кротова нельзя не видеть, что но истечени столетия отъ этихъ древностей остались только слабые следы. Разделка почвы подъ деревенскія постройки и нашни служить главною причиною уничтоженія доисторическихъ памятниковъ.

. Древности, расположенныя въ Чердынскомъ и Соликамскомъ увздахъ, а твиъ болве къ сверу отъ нихъ на Печорскомъ водораздълв, до сего времени остаются, по причинъ отдаленности края, мало разслъдованными. Рычковъ былъ первымъ и единственнымъ путешественникомъ, сдълавшимъ полный обзоръ городищъ цвлаго края, но въ его сочинении нътъ указанія на ихъ содержимое, для чего у любознательнаго путешественника не было ни средствъ, ни времени. Послъ Рычкова посътилъ эти мъста, въ 1821 году, Василій Берхъ ***), но его больше интересовали историческіе акты, чъмъ археологическія данныя. Кое-гдъ, наприм., на Искоръ имъ были произведены поверхностныя раскопки, давшія предметы смъщаннаго характера (серебряное кольцо, мъдныя серьги, много замковъ и ключей съ золотою насъчкой и т. п.). Тутъ же оказались при раскопкахъ во многихъ мъстахъ глинобитныя печи

^{*)} Извъстія Общ. Археологін, истор. и этногр. при Императорскомъ Казанскомъ универс. Томъ І, Казань 1889 года, стран. 96.

^{**)} Кротовъ, о раскопкахъ, произведенныхъ на городищѣ близь деревни Галкиной, на устьѣ ръки Чусовой. Тамъ же, томъ III, Казань. 1884 года, стр. 180.

^{***)} Путешествіе въ города Чердынь и Соликамскъ для изысканія историческихъ древностей. С.-Петербургь 1821 г.

и такое множество (желвзнаго?) шлака, что "можно бы думать, что въ Искоръ жили только кузнецы" (стр. 97). Очевидно г. Берхъ коснулся при раскопкахъ болве позднихъ культурныхъ слоевъ данной ивстности, когда уже обработывалось здесь железо. Эти поверхностныя и миноходныя изследованія все же не лишены значенія. Присутствіе печей, массы жельзнаго шлака и желъзныхъ издълій въ разрытыхъ кучахъ на поверхности Искора могутъ доказывать, что здъсь было жельзное производство раньше русскаго водворенія на Ураль, но къ какой эпохь это могло относиться, данныя Берха того не указывають. Въ описаніи мъстоположенія городища Искоръ*) Берхъ сообщаеть некоторыя подробности, которыхъ неть у Рычкова. Такъ онъ говорить: "съ трехъ сторонъ городище окружается неприступными утесами, а съ четвертой находится ровная, покатая плоскость, со стороны которой и были возведены искусственныя огражденія. Площадь городища заключаеть въ себъ около 200 кв. саженъ" (стр. 96). О прочихъ городищахъ по Камъ и Колвъ Берхъ упоминаетъ только по разсказамъ крестьянъ. Послъдніе, между прочимъ, сообщали ему, будто бы въ почив городищъ встрвчается очень много углей, что подтверждаетъ и Берхъ (стр. 115). Это заявленіе можеть служить доказательствомъ бывшихъ здёсь когда-то деревянныхъ построекъ, уничтоженныхъ пожаромъ.

Намъ остается еще сказать о городищахъ по нижнему теченію Камы, въ центръ древней Болгарской области, или въ нынъшней Казанской губернін. Влагодаря Казанскому археологическому Обществу и университету, древности этого района, какъ болъе близкаго и доступнаго, были изслъдованы гораздо тщательнее, чемь въ другихъ, редко посещаемыхъ учеными, мъстахъ. О Казанскихъ городищахъ имъстся достаточно литературныхъ указаній, поэтому мы не будемъ описывать ихъ въ подробности, указавъ источники, гдв можно найти эти свъдънія. На первомъ планъ здъсь должно поставить книгу профессора Сергвя Михайловича Шпилеоскаго, изданную въ Казаци въ 1877, году, подъ заглавісиъ: "Древніе города и другіе болгарско-татарскіе намятники въ Казанской губерній". Въ этомъ общирномъ трудъ (585 страницъ 80) собраны и тщательно разсмотръны почти всъ основные факты, относящіеся къ городищамъ Казанской губерніи. Вслідъ за Шпилевскимъ продолжало работать въ частностяхъ Казанское археологическое Общество, въ напечатанныхъ трудахъ ("Известіяхъ") котораго съ 1878 года было помъщено много весьма цвиныхъ статей по тому же вопросу. Въ 1890 году напечаталъ свой иногольтній трудъ проф. Н. А. Толмачевъ, подъ заглавіемъ: "объ остаткахъ древности въ предёлахъ Казанской губернін" (докладъ IV археологическому съвзду, изъ перваго тома трудовъ этого

^{*)} Названіе *Искоръ* напоминаеть имя Тобольскаго городища *Искеръ*. То и другое, вівроятно, имбеть въ основе своей татарское слово *иски* старый, древній.



съвзда). Это изданіе важно въ томъ отношеніи, что здесь, кроме обстоятельнаго описанія городицъ, лично осмотренныхъ и измеренныхъ авторомъ, пом'вщены тщательно выполненные планы ихъ и рисунки съ картами м'встностей. Изъ городищъ особенно любопытны Чаллынское и Жукотинское, вакъ овруженныя четверными рядоми валови и рвовъ (Табл. ІІІ, рис. № 12 и 14). Первое находится въ Лаишевскомъ увздъ при ръкъ Шумбутъ, изливающейся въ Каму противъ города Чистополя. Жукотинское городище пом'вщается на лівомъ высокомъ берегу Камы, верстахъ въ семи ниже Чистополя, близъ деревни Данауровки. Мъстность городища ограждена съ съвера обрывомъ высокаго берега Камы, съ запада и юго-запада крутымъ обрывомъ глубокаго оврага, а съ востока и юго-востока тремя параллельными рядами высоких валов съ двумя промежуточными между ними рвами; разшвръ городища по свверной сторонв 450 шаговъ, по юго-западной 415, по восточной и юго-восточной 409 шаговъ (стр. 24). Кромъ Чаллынскаго и Жукотинскаго, въ окрестностяхъ города Чистополя (въ 15 верстахъ) находится еще одно древнее укръпленіе въ селъ Змісав. Нынъшнее русло Каны у села Зміева отдаляется отъ горныхъ возвышеній лівваго берега на нівсколько верстъ, оставляя между ръкой и горами поемные луга, среди которыхъ встръчаются небольшія озера и течеть рівчка Прыть (остатовь стараго русла Камы). Село Змісво городище расположено у самаго обрыва лівваго горнаго берега отступившей реки. Городище находится въ самомъ селе. Съ запада оно ограждается тоже высокимъ береговымъ обрывомъ, а съ открытой стороны, съ востока и юга были построены три параллельные вала, раздъленные рвами. Длина южныхъ валовъ равняется 185 саженямъ, а восточныхъ 120 саж. Въ трехъ верстахъ отъ Зміева находится еще городище, окруженное валомъ въ видъ дуги полукруга, упиравшейся концами въ оврагъ. Діаметръ его Н. А. Толмачевъ опредвляеть на глазомъръ примърно саженей 100 (стр. 23). Если справедливо предположение, что ниже гор. Чистополя въ древности отдълялся южный рукавъ ръки Камы, впадавшій въ Волгу у самаго города Болгара (см. чертежъ въ началъ слъдующей главы), то этимъ можно было бы отчасти объяснить, почему въ окрестностяхъ Чистополя было сосредоточено столько укрѣпленій.

Проследивъ, по мере возможности, по литературнымъ источникамъ, распространение городищъ по западную сторону Урала, намъ следуетъ теперь перечислить доисторические следы древнихъ поселений на восточной стороне Уральскаго хребта. Естественне всего ихъ предполагать по беретамъ техъ рекъ, которыя въ древности должны были служить путями сообщений между Сибирью и Пермской областью. Главнейшую роль въ этомъ отношени, повидимому, играла многоводная Тавда (западный притокъ Тобола) съ ея северными притоками Сосвой и Лозвой, близко подходящими

къ вершинамъ Перискихъ ръкъ Камскаго бассейна (Вишеры, Язьвы и Яйвы). Другимъ путемъ черезъ Уралъ служила р. Тура съ ея западными притоками: Тагиломъ и Ницей, ведущими къ волокамъ на р. Чусовую. Южнѣе этого направленія существоваль еще одинь выходь на Чусовую при посредствъ р. Исети, съ волокомъ въ окрестностяхъ нынъшняго Екатериноурга*). По всемъ этимъ линіямъ несомненно существовало въ древности судоходное движеніе, мначе невозможно объяснить присутствіе городищъ и другихъ следовъ доисторической жизни, сохранившихся по береганъ названныхъ рекъ, часто среди неприступныхъ горъ, или въ глуши непроходимыхъ болотъ и лівсовъ. Ясно, что промышленная и торговая жизнь проникала въ эти дебри только по теченію рікъ и ютилась только по береганъ ихъ, гді до сихъ поръ сохранились ясные следы бывшихъ поселеній съ остатками культуры, свойственной курганной эпохв. Для археолога эти побережныя городища вдвойнъ любопитни и важни: они не только опредъляють древніе пути сообщеній, но вивств съ твиъ указывають на единство древне-сибирской и западно-русской культурной жизни; ибо общій типъ встрічающихся здівсь земляныхъ укрыпленій оказывается одинъ и тоть же и съ тыми же находками культурныхъ предметовъ, какія свойственны городищамъ Европейской Россіи въ древнюю эпоху курганнаго погребенія.

Полнаго систематическаго обзора городищъ свверной сибирской полосы мы не имвемъ до сего времени. Особенно въ этомъ отношении чувствуются пробълы на крайнемъ свверв, котораго археологи еще совсвиъ не касались. Даже по р. Тавдв первое указаніе на городища было сдвлано только въ 1892 г. И. Я. Словцовымъ, во время его путешествія по этой рвкв. "Не сомнвнно было время, замвчаетъ г. Словцовъ**), когда по Тавдв шли караваны изъ самыхъ нвдръ Азіи въ торговую Біармію. Негдв искать другой древней дороги въ Европу, кромв этой рвки, а потому и Тавдинскій край не могъ быть пустыннымъ и одинокимъ. Прошли ввка, населеніе было ра-

^{**)} Словцовъ, въ странъ кедра и соболя. Очеркъ Тавдинско-пелымскаго края. Извъстія Зап.-Сибир. отдъла Импер. русск. геогр. общ. книжка XIII, вып. І.



^{*)} Попост въ "Хозяйственномъ описанів Пермской губернін" (С.-Петербургъ 1811 г. ч. І, стр. 186) указываетъ итсколько пунктовъ, гдт притоки ртви Чусовой сближаются съ притоками сибирскихъ ртвъ. Извъстний путь Ермака съ р. Чусовой и р. Серебрянки на р. Тагилъ даетъ волокъ въ 9 верстъ до р. Баранчи, впадающей въ Тагилъ. Второй путь съ Чусовой при посредствт р. Шишимъ и оз. Исетскаго ведетъ въ р. Нейву. Здтсь волокъ всего 2—3 версты. Палласъ указываетъ, какъ на самый удобный пунктъ соединенія Чусовой съ сибирскими ртвками, на Черное озеро, у Черноисточинскаго завода, и рр. Висимъ и Шайтанку. —Этими волоками нынт не пользуются по причинт мелководности притоковъ, и о въ древнія времена, когда воды было больше, они могли вполнт соотвтствовать ціли передвиженія при малой осадкт судовъ. Кромт перечисленныхъ волоковъ, существуєтъ нтсолько не менте удобныхъ переваловъ черезъ стверный Уралъ, въ Березовскомъ и Обдорскомъ крат, при посредствт сближающихся вершинъ притоковъ Оби и Печоры; но въ настоящее время мы не имъемъ никакихъ археологическихъ данныхъ для того, что бы судить, пользовались ли этими стверными путями въ древности для сношеній Сибири съ Великою Пермью.

зогнано и уничтожено, а многоводная ръка совершенно забыта. Только безпримърные по величинъ земляныя насыпи и курганы остались безмолвными свидътелями, что долина этой ръки была когда то населена племенемъ, стоящимъ на весьма высокой степени культурнаго развитія". Описаніе этихъ древнихъ земляныхъ сооруженій по Тавдъ г. Словцовъ объщаетъ представить въ отдъльной спеціальной работъ, а въ указанной статьъ онъ ограничивается только перечисленіемъ древностей отмъченныхъ во время путепествія. За неимъніемъ болъе подробнаго описанія, мы ограничиваемся тъмъ, что уже опубликовано Ив. Як. Словцовымъ.

"По всему теченію Тавды, говорить авторъ, курганныхъ насыпей весьма немного; большинство сооруженій представляють городища, или древніе укрѣпленные пункты, расположенные какъ по берегу Тавды, такъ и по впадающимъ въ нее притокамъ. Городища эти имѣютъ различную форму и величну, но всегда расположены на высокихъ холмахъ и обнесены кругомъ валомъ и рвомъ. Площадь внутри вала содержитъ слѣды поселеній въ видѣ небольшихъ ямъ, въ которыхъ находять обыкновенно обломки горшечной пссуды, кости различныхъ животныхъ и предметы домашняго и военнаго быта".

1) Начиная съ верховьевъ Тавды, первое городище лежитъ въ 50 верстахъ отъ Пелыми, при впаденіи річки Воглы (Вагилы) и называется Усть-Вагильскимъ. 2) Въ полуверств отъ села Пелымскаго, вверхъ по рвкв Пелымкв, на высокомъ прибрежномъ холмв, часть городища обрушилась и образовался поперечный разръзъ его. Здъсь видны сооруженія изъ обожженной глины (печи?). 2) Въ 45 в. отъ Пелыми, внизъ по Тавдъ, близъ дер. Зуевой, городище раскопано крестьянами на глубинъ четырехъ аршинъ (жаль, что г. Словцовъ не упоминаетъ, хотя бы вкратцъ, о характеръ находокъ при раскопкахъ). 4 и 5) Въ 22 верстахъ отъ Зуевой, близь деревни Дворниковой два городища. Оба лежать по ръчкъ Пашенной, впадающей въ Тавду съ правой стороны. 6) Въ 82 верстахъ отъ Дворниковой, по ръчкъ Черной два городища: одно въ полуверств отъ берега Тавды, совершенно вспаханное, и другое въ двухъ верстахъ съ признаками рвовъ и валовъ. 7) По ръчкъ Волчиньъ небольшое городище окружено высокимъ валомъ и рвомъ. 8) Въ 50 вер. отъ Чернавской, внизъ по Тавдъ около деревни Сотниковой городище со рвомъ, окруженнымъ высовимъ холмомъ, имъетъ въ діаметръ 47 саж. 9) Близъ села Табаринскаго, по ръчкъ Шишу находится разрушенное городище, но признаки вала и рва сохранились. 10 и 11) Въ 30 вер. отъ Табаровъ въ Тавду впадаетъ съ левой стороны р. Иска, а при устью ея ясачная деревня Городокъ. Название это деревня получила, въроятно, отъ положенія ся между древними городищами. Нъкоторыя изъ нихъ уничтожены пашнями, но три сохранились вполнъ.

Одно лежитъ въ двухъ верстахъ отъ деревни, при ръчкъ Куланья, а два другія близь озера Урай, съ южной и съ восточной стороны. Озеро Урай, длиною полторы версты, соединяется съ Тавдой посредствомъ старицы и имъетъ видъ обширной ръчной бухты. 12) Верстахъ въ 23-хъ на востокъ отъ Городка лежить озеро Индра. Оно имветъ 18 верстъ въ окружности и около 6 верстъ длины. Кромъ своего имени, оно представляетъ въ археологическомъ отношения тотъ интересъ, что со дна его временами выбрасываетъ разные предметы древности, какъ то: мъдныя чаши, стрълы, обломки посуды и пр. Ближайшій обзоръ окрестностей обнаружиль здісь три обширнъйшихъ городища; одно съ юго-восточной стороны озера Индра, а другія два верстахъ въ полуторыхъ къ югу. 13) Тутъ же оболо Городка, по дорогъ на Индру, на берегу ръчки Иски, при впаденіи въ нее Тяпки, видны следы небольшого городища, съ валомъ и рвомъ. 14) Верстахъ въ 30 отъ Городка, внизъ по Тавдъ, около дер. Галкиной на высокомъ крутомъ береговомъ яру городище съ полукруглымъ валомъ, на половину разрушено обвалами. 15) Отъ Галкиной на югъ, по теченію Тавды съ лівой стороны, внадаетъ притокъ Карабашка; съ этой ръчкой посредствомъ истока соединяется большое озеро Чербакуль (Яничковское). Отъ него въ полуторыхъ верстахъ лежитъ городище въ 20 саж. длины и 15 саж. ширины. Валъ его въ планъ инъетъ видъ элипсиса, въ 21/2 саж. вышины. Это городище интересно въ томъ отношения, что расположено не на холмъ, а на равнянъ и сооружено изъ чернозема, очевидно, добытаго въ окрестностяхъ. 16, 17, 18) Близъ села Тавдинскаго, по реке Саранке находится три городища; одно самое большое въ деревенскомъ выгонъ, а другія два въ полуверстъ оть него. 19) Наконецъ, на ръчкъ Лобутъ, впадающей въ Тавду съ лъкой стороны, видна общирная пасыпь разрушеннаго городища".

"Кургановъ по Тавдъ сравнительно мало; они встръчаются только по правому берегу ръки между деревнями Васьковой и Андрюшиной. Три изънихъ ближе къ первой деревнъ, одинъ близъ второй и два по ръчкъ Долгой и Уралу, ел притоку, впадающихъ въ Тавду съ правой стороны. Итакъ, оказывается, что на протяжени Тавды въ 713 верстъ сохранилось 19 укръпленныхъ пунктовъ. Не свидътельствуютъ ли они, заключаетъ г. Словцовъ, о кипучей дъятельности стародавняго населения Тавдинскаго края и извъстной степени его цивилизаціи?".

Не смотря на такое краткое неречисленіе Тавдинскихъ городищъ и отсутствіе археологическихъ указаній на ихъ содержимое, мы все же имъемъ основаніе считать, если не вст, то многія изъ нихъ сверстниками курганной эпохи. Расположеніе ихъ по берегу судоходной ртки очевидно имъло цтлію охрану водяного пути, а выборъ мтста на высокихъ мысахъ и полукружная форма валовъ соотвттствуютъ общему типу древнихъ земляныхъ

укрвиленій, о которыхъ мы говорили выше. При этомъ нельзя не принять во вниманіе, что вогульскями постройками XV—XVI в. они не могуть быть уже потому самому, что въ это время по Турв и Тавдв, какъ видно изъ русскихъ историческихъ актовъ, населеніе было крайне ничтожное *). Оно не могло быть многочисленнымъ, а тымъ болю осъдлымъ и культурнымъ, и въ предшествовавшіе выка, по крайней мюрю въ то время, когда съ Югрой, Печорой и Самочдью имюли дюла новгородскіе купцы и ратники. По сохранившемуся до сихъ поръ складу бродячей жизни сибирскихъ остяковъ и самоюдовъ мы имю основаніе думать, что они до ознакомленія съ русскими никогда не принадлежали къ разряду культурныхъ народовъ. Слюдовательно, приписывать имъ постройку древнихъ земляныхъ укръпленій, въ связи съ рючнымъ судоходствомъ и осейдлою жизнію въ этихъ городкахъ, было бы по меньшей мюрю произвольно.

Считая р. Тавду однимъ изъ судоходныхъ путей, ведущихъ изъ Сибири въ Великую Пермь, мы должны были бы прослъдить дальнъйшее направленіе этого пути, по Сосвъ и Лозвъ, до перевала въ бассейнъ Камы, или Печоры. Такой выходъ долженъ былъ существовать, иначе нельзя объяснить присутствія иногочисленныхъ городищъ въ глухомъ Пелымскомъ крав. Къ сожальнію, на этотъ вопросъ при настоящемъ запась археологическихъ данныхъ нельзя дать никакого отвъта, такъ какъ названныя ръки никъмъ не были обследованы съ археологическою целію. Однако же, принимая во вниманіе, что древній русскій путь на Тавду шель по р. Лозвъ и городъ Пелымъ первоначально былъ построенъ на этой ръкъ, а не на Тавдъ, можно предполагать, что и въ доисторическое время Лозва служила главною арте-

^{*)} Въ статъв Небольсина "Покореніе Сибири", помещенной въ Огечеств. Запискахъ за 1848 г. (октябрь, ноябрь и декабрь) въ гл. УІ приведены статистическія данныя, извлеченныя изъ грамотъ и другихъ документовъ, о пародонаселеніи по Тагилу, Турѣ и Тавдѣ въ концѣ XVI и въ началѣ XVII в. По Турѣ пашенныхъ татаръ, т. е. осѣдлыхъ вогуловъ и остяковъ, считалось всего 34 человъка. По Тагилу и Чусовой населенія совствъ не было. О населеніи по Тавдъ точныхъ свъдъній не указано, но въ общихъ чертахъ оно едеали многимъ превосходило Туринское. Наибольшая часть вогуловь и остяковь вела бродячую жизнь, не нитя опредъленной осталости. Хотя приведенныя свъдънія относятся и къ болте позднему времени, но все же они дають поиятіе о томъ малолюдствъ, какое было по Туръ и Тавдъ во время прихода. Ермака. Этимъ только и можно объяснить, что дружина его, не свыше 500 человъкъ, покорила цълую страну. Повидимому, не многочисленно было населеніе съверныхъ финскихъ странъ и въ предшествовавшіе въка. Изъ описанія зимняго похода князей Курбскаго, Ушатаго и Бражника вь 1500 году на восточную сторону Урала, до города Іяпина, видно, что небольшая русския рать не встрътила здъсь особенныхъ сопротивленій, быстро покорида страну по нижней Оби и Конд'в (присоединение къ царскому титулу именованія вел. ки. Обдорскаго и Кондинскаго) и возвратилась въ Москву "далъ Богъ здорово вовсе". Тоже самое мы видимъ въ дъйствіяхъ казаковъ послъ Ермака, въ XVII в.—финское населеніе было крайне малочисленно и безсильно. Если въ историческихъ актахъ и въ книгь Большого Чертежа упоминается о вогульскихъ и остяцкихъ городахъ, то подъ этимъ именемъ нельзя разумъть не только настоящихъ городовъ, но даже тъхъ небольшихъ землянихъ укрыпленій, съ которими имфетъ діло археологія,



рією для выхода съ Тавды на Печору, или на Вишеру и верхнюю Каму, въ нынъшнемъ Чердынскомъ увздъ.

По ръкамъ Тоболу и Турю наиболъе важныя изъ древнихъ земляныхъ укрвиленій встрвчаются на местахъ нынешнихъ городовъ Ялуторовска и Тюмени. Мъсто гдъ нынъ стоитъ Ялуторовскъ (основанный въ 1659 г.) у татаръ носило названіе $\mathit{Hony} \cdot \mathit{Typa}$, что значить прикрытый, укрѣпленный городъ. Такое имя было дано ему по причинъ находившагося здъсь древняго городища, расположенняго на левомъ берегу Тобола, при устые реки Исети. По описанію Абранова *) городище это съ двухъ сторонъ было окружено рівкой, съ третьей оно примыкало къ озеру Чать, а съ четвертой открытой стороны было защищено двойными рвомъ, глубиною въ 3 сажени; между рвами находился земляной валь, примывавній концами къ берегу ръки Тобола. Площадь городища, во второй половинъ XVII в., при построеніи Ялуторовскаго острога, имела 70 сажень длины и 50 саж. ширины. Какъ бы въ подкръпление этого пункта, въ 33 вер. выше по Тоболу, недалеко отъ Заводоуковскаго села, возвышенный береговой высъ оказывается тоже укръпленнымъ землянымъ валомъ, длиною около версты. Внутри того и другого изъ этихъ городищъ, съ словъ Абрамова, замвчается много бугровъ, на подобіе могилъ. Въ окрестностяхъ по берегамъ Тобола находится много высовихъ земляныхъ кургановъ.

Отъ Ялуторовска на западъ линія древнихъ укрѣпленій идетъ по лѣвому берегу рѣки Исети. Въ семи верстахъ отъ села Исетскаго, къ западу, при рѣчкѣ Юрюмѣ, на горѣ находится очень врасивый берегъ, выдающійся мысомъ. Этотъ мысъ обнесенъ землянымъ валомъ и рвомъ, около 100 саженъ въ окружности; внутри этого пространства, называемаго «Чудское городище» стоитъ земляной курганъ.—Далѣе вверхъ по Исети, въ 3½ верстахъ отъ села Рафаиловскаго, на высокомъ берегу снова встрѣчается городище, окруженное валомъ и рвомъ. Оба они находятся на берегу пересохшаго стараго русла Исети (старицы), въ 300 саженяхъ отъ нынѣшняго теченія рѣки.

Следующее городище по р. Исети находится въ 6 верстахъ (въ востоку) отъ села Далматовскаго (бывшій заштатный городъ Далматовъ), на правой стороне речки Суспрыша, здесь же впадающей въ Исеть, (левый притокъ) почти противъ устья значительной реки Течи, праваго притока Исети. Валы и рвы этого городища имеютъ видъ неправильнаго шестиугольника. Внутри его и въ окрестностяхъ находятся земляные курганы. Одинъ изъ нихъ, вышиной пе мене 3—4 саженъ, въ начале сороковыхъ годовъ, когда я жилъ въ Далматове, стоялъ на самой окраине селенія, къ северо-во-

^{*)} Абрамовъ. Курганы и городища въ Тюменскомъ, Ялуторовскомъ и Курганскомъ увздахъ Тобол. губ. Извёстія Импер. Археологич. общ. Т. 2, стр. 220. С.-Петербургъ. 1861 года.



стоку. Онъ состоялъ изъ чистаго чернозема, что я помню потому, что жители Далматова брали отсюда землю для засыпки потолковъ (на чердакахъ избъ), вслъдствіе чего въ курганъ оказалась довольно глубокая выемка, въ родъ траншеи, дававшая возможность судить о строеніи его толщи. Помню также, что въ городищъ на Суварышъ находили много узорчатыхъ черепковъ битой глиняной посуды; попадались также и костяныя стрълки, которыя мы, будучи дътьми, особенно любили розыскивать.

Западнъе Далматова до самаго Екатеринбурга городищъ, повидимому, совсъмъ не встръчается. Ихъ не оказывается также и южнъе Исети, по ръкамъ Течъ и Міасу, насколько мнъ извъстны эти мъста. Между тъмъ на этомъ пространствъ находится не мало кургановъ, большею частью разсъянныхъ не многочисленными группами. Это доказываетъ, что Исетская провинція нъкогда входила въ черту однороднаго курганнаго царства и потому не нуждалась въ особой искуственной охранъ, направленной почти исключительно противъ съверныхъ лъсныхъ областей.

Прежде чвиъ перейти къ описанію древнихъ укрѣпленій по Турѣ, Тагилу и Чусовой, мы остановимся на городищахъ рѣки *Иртыша*, замыкавшихъ Тобольскую стратегическую линію съ востока. Всв они располагаются на правомъ высокомъ берегу Иртыша и сосредоточиваются преимущественно противъ устья р. Тобола, какъ главнаго выхода на многоводный и широкій Иртышъ изъ центра сибирскаго курганнаго царства, занимавшаго южную половину нынѣшней Тобольской губерніи. Иртышъ самъ по себѣ представлялъ самую крупную артерію сибирскихъ водяныхъ сообщеній. Начинаясь отъ Китайскихъ границъ, онъ прорѣзаетъ прямою линіею всю западную Сибирь, давая удобнѣйшій естественный путь на сѣверъ не только для произведеній Алтая, но и для торговыхъ сношеній съ нѣдрами Азіи. Кромѣ того, по Иртышу же должны были происходить торговыя и иныя сношенія съ сушествовавшими значительными центрами курганнаго населенія въ нынѣшпихъ Тарскомъ, Каинскомъ, Барнаульскомъ и Семипалатинскомъ округахъ. *)

Нельзя не обратить вниманія на тотъ археологическій фактъ, что ни въ верхнихъ плесахъ Иртыпа, начиная съ Тары, ни въ глубинъ Семипалатинскихъ, Акмолинскихъ и Ишимскихъ степей **) почти совсъмъ не встръчается

^{**)} Въ путешествін Палласа (ч. ІІ, кн. 2, стр. 88) упоминается только объ одномъ городищѣ близъ села Боровскаго, Ишимскаго округа, лежащемъ на высокомъ яру при излучниѣ р. Карасуля, впадающей въ Ишимъ. Валы дугообразной формы, имѣютъ протяжение 250 шаговъ. Въ окрестностяхъ этого городища множество кургановъ.



^{*)} Курганнымъ населеніемъ мы называемъ то племя, у котораго существоваль обычай курганнаго погребенія. Распространеніе его и сосредоточеніе въ извѣстныхъ областяхъ опредѣляется по сохранившимся многочисленнымъ группамъ курганныхъ могилъ. Въ Западной Снбири такихъ мѣстностей весьма много. Подробное топографическое описаніе ихъ будетъ составлять предметъ особой главы въ спеціальной части нашего сочиненія. По топографическому распространенію этихъ кладбищъ можно будетъ видѣть, какія области были заняты курганнымъ племенемъ и какое отношеніе они имѣли къ городищамъ, обыкновенно располагавшимся по границамъ или внутри инородческаго (финскаго) населенія.

городищъ, не смотря на множество курганныхъ кладонщъ и слъдовъ древняго металлургическаго промысла. Не доказываетъ ли это, что вся выше-очерченная страна представляла въ то время однородное, не враждовавшее между собою населеніе, которому не было надобности охранять себя искусственными кръпостями. Городища, какъ мы уже говорили, появляются по Иртышу въ предълахъ Тобольскаго округа; противъ устья р. Тобола. Этотъ пунктъ требовалъ стратегической охраны главнымъ образомъ потому, что ръкою Тоболомъ открывался выходъ съ Иртыша въ Тавду и Туру, черезъ которыя, какъ мы видъли выше, проходилъ путь на Чусовую и Каму, въ Болгарію и Великую Пермь. Кромъ того, отъ устья Тобола, къ востоку и съверу, начиналось коренное финское царство, съ непроходимою тайгой и болотами, откуда можно было ожидать враждебныхъ дъйствій.

Городища по р. Иртыпу почти исключительно сосредоточены въ окрестностяхъ ныившияго города Тобольска. Влижайшее изъ нихъ находится въ 3-4 верстахъ отъ города, на правомъ берегу Иртыша, на такъ называемонъ Чувашскомъ мысу, почти противъ самаго (прежняго) устья р. Тобола. Крутой, почти отвъсный берегъ ръки здъсь имъетъ вышину до 25 саженъ. Восточная, открытая сторона ныса была искусственно укрвилена землянымъ валомъ, шириною до 5 арш., и рвомъ, глубиною въ 3 аршина и шириною болье 3-хъ саженъ. Следующее городище Искера находится въ 20 верстахъ отъ Тобольска, вверхъ по тому же берегу ръки, на такъ называемой Алафейской горъ, имъющей до 35 саженъ вышины, въ 6 верстахъ отъ села Абалакскаго, при впаденіи въ Иртышь небольшой рівчки Сибирки (См. приложенный планъ). Оно носитъ также название Кучумова городинца. Это укръиление съ двухъ сторонъ защищается обрывистымъ высокимъ берегомъ Иртыша и ущельемъ, по которому протекаетъ ръчка Сибирка, а съ остальныхъ двухъ сторонъ укрыплено тройнымъ рядомъ валовъ, изъ коихъ одинъ выше другого, и полузасыпавшимися нынъ рвами (до 2-хъ аршинъ глубины). Самая площадь городища, не болве 50 саженъ въ діаистръ, нынъ заросшая дикою травою, покрыта буграми и ямами, образовавшимися частію отъ бывшихъ здёсь раскопокъ, частію отъ существовавшихъ когда-то строеній. За валами и за ръчкою Сибиркою сохранилось до сего времени н'всколько довольно значительной величины кургановъ. На ивств нынъшняго села Абалакскаго, въ 6-7 верстахъ отъ Кучумова городища, тоже на берегу Иртыша около 25 саж. вышины, въ 40-хъ годахъ существовали рвы и валы, указывающіе, что здісь также было городище. Наконецъ, въ 50 верст. отъ Тобольска, вверхъ по Иртышу, находятся остатки древняго укръпленія—Касимъ-Тура, окруженнаго рвами и валами. Наружный ровъ имфетъ до 7 арш. ширины и до 11/2 арш. глубины, а валъ щирипою 2 саж. и вышиною 1 арщ.; второй ровъ шириною до 2 саж. и

глубиною до 2 аршинъ, а валъ шириною до 3 арш., вышиною 1 арш.*) Валы Искера и Чувашской горы имъютъ полукруглое очертаніе (форма кокошника), примыкая концами къ обрыву берега, форма же городища Касимъ-Тура инъ неизвъстна.

О Тобольскихъ городкахъ упоминается въ сибирскихъ летописяхъ при описаніи похода Ермака противъ Кучума. Эти свіддінія заслуживають полнаго вниманія потому, что они заносились въ літонись по свіжнить сліддамъ ивстныхъ воспоминаній о подвигахъ Ермаковой дружины. Следы древнихъ городища, естественно, служили при этомъ для повъствователей какъ бы нагляднымъ доказательствомъ недавнихъ преданій какъ о мість пребыванія Кучуна, такъ и о происходившихъ здъсь битвахъ. Въ лътописи Сиевы Есипова сказано; «самъ же царь (Кучумъ) повелв засвку учинити подлю рюку Иртышь подъ Чувашевымь и засыпати землею и многими крипостыми утвердити, яко же есть достойно утвержденія.» Почти теми же словами описывается сооружение названной засъки у Ремезова (въ Тобольскомъ льтописць) и въ такъ называемой Строгановской льтописи. Здысь въ словахъ льтописца нужно обратить вниманіе, что заська была устроена не на горю, гдь находится Чувашское городище, а на нижней терраст возлю самой ръки. Следовательно, татары не понимали значенія городища и не умели ниъ пользоваться. Подходя къ Иртышу въ стругахъ, казаки держались лъваго, луговаго берега Тобола, гдв они были безопасны отъ татарскихъ полчищъ, сновавшихъ по правому берегу. Тому же пріему они следовали, войдя въ Иртышъ изъ Тобола, при усть вотораго собралась татарская рать «овін на конехъ, овін же ніши». Здівсь, при усть в Тобола, (т. е. между Тоболомъ и левымъ берегомъ Иртыша) казаки высадились: «на брегъ взыдоща и поставища брань: и въ то время бысть смертное поражение поганымъ, и вдашася поганіи кевозвратному бізгству. Царь же Кучумъ видя (съ другого берега Иртыша, черезъ ръку) своихъ паденіе, изыде со многиин людьми на высово м'всто, на гору, рекомую Чувашеву; у зас'вки же подъ горой сынъ его Маметкулъ со многими же людьми». Но Ермакъ, какъ и следовало ожидать, не пошелъ къ укрепленнымъ горамъ, а придерживаясь лвваго берега, направился вверхъ по Иртышу. Въ трехъ верстахъ отъ устья Тобола, гдв нынв находится татарская деревня Заостровныя Юрты, существоваль небольшой городокь, вфроятно, укрыпленный тыномь (признаковь валовъ здівсь ність), гдів жиль тогда татарскій мурза Атикъ. Ермакъ безъ труда овладель этимъ пунктомъ, прогналь татаръ и устроиль въ городке свой первый украпленный станъ. Здась онъ обдумаль свои дальнайтие планы, выждалъ благопріятное время, и 23 октября 1581 года переправился

^{*)} Списки населенныхъ мъстъ. Тобольская губернія. Спб. 1871 г. стр. LXXXIX.—Милмера. Описаніе Сибирскаго царства Спб. 1750 стр. 135.



на своихъ стругахъ черезъ широкій Иргышъ на правую его сторону, чтобы поразить татаръ въ решительной битве подъ Чувашскою горой (Подчуваши). Подчувашами до сихъ поръ называется нижняя площадка земли между ръкою и крутымъ берегомъ Чувашскаго мыса, образовавшаяся всявдствіе отступленія русла Иртыша въ западу (см. приложенный планъ). Она служить продолжениемъ той низменной равнины, на которой нынв расположена подгорная половина города Тобольска. Все это пространство занимаетъ мъста около 4-5 верстъ въ длину и не болъе версты въ ширину. Стъсненное крутымъ береговымъ яромъ и ръкой, оно представляло очень невыгодную позицію для Кучумовыхъ вонновъ. Выборъ такого неудобнаго мъста для ръшительной битвы доказываеть, что татары не понимали значенія укръпленныхъ позицій и что ихъ военная тактика не иміла ничего общаго съ тіми зепляными врепостями, которыя оказываются въ разсматриваемой местности по высокому берегу ръки. Проигравъ битву, татары, по свойственной имъ привычкъ, искали спасенія въ быстротъ своихъ коней, не подумавъ о томъ, что въ ихъ распоряженіи были такія крвпкія позиціи, какъ укрвпленные валами и рвами Чувашскій мыст и Искерт, считавшійся столицею Кучуна. Такое быстрое бъгство удивило Ермака, никакъ не предполагавшаго, что Искеръ будетъ брошенъ безъ боя и окажется пустымъ. Вотъ какъ описываетъ это событіе сибирскій літописецъ Савва Есиповъ: «Егда же убо подъ Чювашевымъ ста (остановилось, прекратилось) бранное ополченіе, воинстім людіе утрудишася, уже бо нощи пришедши, отъидоша оттуду*) и обночевашася... На утріе же поидоша ко граду Сибири безъ боязни. Да якоже приближишася близъ града-и не бъ слышати во градъ ни гласа, ни послушанія; мняще же яко егда скрышася во градъ окаяннів». Отъ Атика до Искера (около 20 версть вверхъ по Иртышу) казаки, очевидно, шли по ръкъ, на стругахъ. Искеръ стоялъ на отвъсной кручъ высокой горы и подняться къ нему можно было только по ущелью рвчки Сибирки; поэтому понятна осторожность Ермака, опасавшагося засады и недовърявшаго встръченной тишинъ и безлюдью. На самомъ дълъ оказалось, что верхній Иртышскій берегъ быль пусть и укрвпленія Кучумовой столицы, о которыхъ Ермакъ очевидно имълъ уже свъдънія, безпрепятственно могли быть заняты русскою ратью, основавшеюся на этомъ, почти неприступномъ ифстф съ цфлію провести здісь первую трудную виму.

Останавливаясь на лѣтописныхъ повѣствованіяхъ о завоеваніи Сибири Ермакомъ, мы имѣли въ виду уяснить себѣ по историческимъ источникамъ вопросъ о городищахъ на Иртышѣ. Какъ извѣстно, городища эти принято

^{*)} По другимъ спискамъ: «казаки же съ побоища того поидоша во свой градъ (т. е. въ станъ по другую сторону рѣки),—понеже утрудишася, и поставиша стражу крѣпку, сами же пощью почища».



считать татарскими, основываясь будто бы на сибирскихъ лётописцахъ *). На самомъ же двлв мы видимъ, что въ летописяхъ неть на это прямыхъ указаній, за исключеніемъ того, что Искеръ называется столицею Кучума. Слово Искерт на татарскомъ языкъ значитъ собственно старое жилое мъсто, (отъ татар. слова Иски старый) что соотвътствуетъ русскому слову городище, но не настоящій городъ. Такое названіе, очевидно, было присвоено Искеру, какъ урочищу, окруженному древними валами и рвами, въ сосъдствъ съ которымъ, можеть быть, существовало въ XVI в. какое-либо остяцкое, или татарское поселеніе. Само но себѣ это городище, въ предвлахъ его валовъ, по размърамъ своимъ (въ 50-60 саж. въ діаметръ) могло бы служить только цитаделью или опорнымъ пунктомъ для защиты, но никакъ не столицею царства **). Между твиъ, по сибирскимъ летописямъ не видно, чтобы Кучумовцы дорожили и пользовались такими опорными пунктами. На Чувашскомъ мысу была преврасная, укръпленная валами, позиція, но онивъ ръшительную минуту не обратили на нее вниманія. Равнымъ образомъ они не воспользовались и земляными укрѣпленіями Искера, очевидно не придавая имъ значенія. По этимъ актамъ можно уже заключить, что земляные валы названныхъ городищъ были сооружены не въ татарскую эпоху. Археологическія изслідованія, о которыхъ мы скажень ниже, безспорно убіждають въ правильности такого заключенія.

Если современные намъ ученые историки и археологи не затрудняются приписывать всв Тобольскія древности Кучумовскимъ татарамъ, то темъ более это было простительно старымъ сослуживцамъ Ермака, дававшимъ по-казанія архіепископу Кипріану. Не мудрствуя о седой старине и не имея

^{**)} Городища *Чуваши и Искеръ* нѣсколько разъ были разрываемы Тобольскими любителями археологіи, поэтому валы ихъ въ настоящее время сильно попорчены и не могутъ дать полнаго представленія о прежнемъ ихъ видѣ, напр. въ то время, когда ихъ описываль Лепехинъ.



^{*)} Первыя свёденія о походе Ермака, какъ извёстно, были собраны и записаны, сорокъ льть спустя посль покоренія Сибири, Тобольским в архіспископом в Кипріаноми, въ 1622 году: «Во второе л'ято архипастырства своего онъ повель спросити Ермаковыхъ казаковъ: како они пріндоша въ Сибирское царство и гдѣ у нихъ съ погаными были бои и кого у нихъ поганіи убили. Казаки же принесоща ему списки, како они пріндоща въ Сибирь и о бояхъ». Эти данныя послужили основою для составленія первой сибирской літописи, составленной Саввою Есиповымь въ 1636 году. Такъ называемая Строгановская лытопись составлена, невзевстно къмь, не раньше второй половины XVII стольтія. Ремезовская льтопись, или Тобольскій лічтописець, написана въ конці XVII в., около 1697—1699 года. Наиболіче достовърною можно считать лътопись Есипова, основанную на показаніяхъ участниковъ Ермакова похода. Интересующія насъ м'еста битвъ съ татарами зд'ёсь не могли быть перепутаны, потому что у живыхъ разсказчиковъ, сподвежниковъ Ермака, они должны были сохраниться въ памяти и въ точности указаны тутъ же на мъстъ, въ окрестностяхъ Тобольска. Читая это повъствование и примъняя его къ мъстнымъ топографическимъ условіямъ, нельзя не убъдиться въ его правдивости. Кромъ огнестръльнаго оружія и храбрости дружини, Ермаку главнымъ образомъ помогало то обстоятельство, что его непріятели были безсильны на водѣ, не нимя річной флотилін; кроміз того, они не умізли обороняться въ укріпленныхъ позиціяхъ.

объ ней никакого понятія, они, естественно, относили къ мъстному сибирскому населенію всъ мъста и урочища, о которыхъ шла ръчь. Поселившись въ занятомъ ими укръпленномъ городкъ Искеръ, они имъли основаніе называть его столицею сибирскаго царства уже потому самому, что съ занятиемъ этого пункта исчезло сибирское царство и Кучумова осъдлость.

Быль ли Искерь окружень только земляными валами, или имъль также деревянный полисадь, объ этомъ льтописи не говорять. Если здъсь дъйствительно существоваль укръпленный городокъ съ жилыми домами, то въроятнъе предположить, что онъ быль обнесенъ деревяннымъ тыномъ, по примъру остяцкихъ городковъ того времени. Въ томъ же родъ, въроятно, быль устроенъ городокъ Атыкъ Мурзы, на аввомъ берегу Иртыша, гдъ въ первый разъ утвердился Ермакъ послъ высадки на лъвый берегъ. Здъсь земляныхъ валовъ не оказывается, равно какъ и въ нъкоторыхъ другихъ пунктахъ упоминаемыхъ въ льтописи татарскихъ резиденцій, напр., Улусъ-Карачи, Бачыкъ-Тура, Касымъ-Тура, городокъ царицы Сузге, городокъ Маметкула и пр. (см. приложенный планъ). Во всякомъ случав несомнънно, что земляныя укръпленія, сохранившіяся до сего времени по высокому берегу ръки, построены были не татарами*).

По поводу Тобольскихъ городищъ мы позволили себъ коснуться нъкоторыхъ историческихъ данныхъ, въ надеждѣ, что это можетъ послужить къ уясненію взгляда на сибирскія древности вообще. Тобольскія городища принадлежать къ числу весьма немногихъ пунктовъ въ Сибири, гдѣ было произведено не только наружное описаніе, но и археологическое изслѣдованіе самой почвы этихъ древнихъ укрѣпленій. Вмѣстѣ съ тѣмъ объ нихъ имѣются и историческія указанія, разъясняющія, какъ мы показали выше, ошибочность установившагося взгляда, будто бы эти памятники старины относятся не къ доисторической эпохѣ, а ко временамъ болье близкимъ.

Раскопки городища и кургановъ на Чувашскомъ мысу были произведены въ концъ 70-хъ годовъ Тобольскимъ чиновникомъ г. Знаменскимъ и въ 1881 году предсъдателемъ Тобольскаго губернскаго правленія А. И. Дмитріевымъ-Мамоновымъ. Послъднимъ было раскопано болье десятка кургановъ, паходившихся частію въ чертъ городища, частію внъ его валовъ, въ ближайшемъ отъ нихъ разстояніи. Эта работа отличалась особенной научной тщательностью и результаты раскопокъ въ точности занесены въ журналъ по мъсту и обстановкъ нахожденія предметовъ. Раскопки Знаменскаго ка-

^{*)} Сибирскіе городки во времена Едигера и Кучума могли строиться вогулами, остяками и татарами не иначе, какъ по примъру казанскихъ, болгарскихъ и русскихъ. Тѣ и другіе въ эту эпоху окружались деревянными стѣнами, полисадами, или засѣками, но не земляными открытыми валами. Поэтому въ финскихъ сѣверныхъ странахъ, при большомъ числѣ существовавшихъ тамъ городковъ, напримъръ, перечисляемыхъ въ книгѣ Большого чертежа, отъ нихъ въ настоящее время не осталось никакого слѣда.



сались преимущественно площади и валовъ городища, но мѣсто нахожденія его древностей не отмѣчалось съ такою топографическою точностью. Знаменскій собираль свою коллекцію для продажи, поэтому въ нее отчасти ноступили и нѣкоторые курганные предметы, а также извлеченные изъ городища Искеръ; Дмитріевъ-Мамоновъ руководился исключительно научными интересами и его коллекція не заключаеть въ себѣ никакихъ случайныхъ находокъ. Та и другая коллекціи въ настоящее время находятся въ археологическомъ музеѣ Томскаго университета: первая была пріобрѣтена мною въ 1881 году отъ Знаменскаго за 300 руб. на средства М. К. Сидорова, а вторая подарена университету А. И. Мамоновымъ въ 1885 году. О значеніи этихъ коллекцій, взаимно пополняющихъ одна другую, можно судить по перечню предметовъ въ печатномъ каталогѣ Томскаго музея*).

Г. Знаменскій описываетъ свои находки такимъ образомъ: "спявъ аршинный, наросшій въ продолженіи вѣковъ, слой земли, принялся я разбираться въ остаткахъ брошеннаго города. Впереди, по всему краю холма, лежатъ въ безпорядкѣ наконечники костяныхъ стрѣлъ разнообразной формы; между ними найдено нѣсколько желѣзныхъ; тутъ же костяные топоры (скребки, по каталогу №№ 209—263), кое гдѣ колечки отъ кольчугъ и маленькія костиныя стрѣлки... Въ центрѣ укрѣпленія—остатки большихъ костровъ (угли), кости лошадей, оленей, птицъ и множество рыбыхъ костей; тутъ же масса разбитой глиняной посуды и небольшое число костяныхъ ложекъ, грубо отдѣланныя, неоконченныя стрѣлы, свистки для приманки птицъ и пр. Внѣ валовъ найдены каменныя и гончарныя привѣски къ неводамъ, костяные ножи для чистки рыбы, небольшія глиняныя лошадки съ накладными сѣдлами и изъ глины же сдѣланнымъ сѣдокомъ" (Тобольскія Губернскія Вѣдомости 1881 года № 17).

Костяныя стрвям, во множествё находимыя въ валахъ и на площади городищъ Чувашскаго мыса и Искера, также часто встрвчаются въ прочихъ городищахъ Сибири и Камской Болгаріи. Они могутъ быть отнесены къ такъ называемой Гуннской эпохю, или вообще къ первымъ въкамъ послъ Р. Х. Во время похода Ермака и ранъе того при нашествіи татаръ па Россію объ этихъ стрвлахъ не было уже помина **). Еще болье подтверж-

^{**)} Въ Далматовскомъ Успенскомъ монастыръ, сснованномъ въ 1644 году, если не участникомъ похода Ермака, то близкимъ къ этому времени Тобольскимъ жителемъ, Дмитріенъ Мокринскимъ, въ бытность мою тамъ (въ 40-хъ годахъ) существовало довольно значительное собраніе древняго татарскаго оружія, въ томъ числь очень много стрылъ, луковъ и колчановъ. Ни одного костяного наконечника тамъ не было и, сколько мив извъстно, такихъ стрылъ не оказывается ни въ одной коллекцій оружія историческаго времени; объ вихъ не упоминають также и русскія льтописи.



^{*)} Кагалогъ изданъ мной въ 1888 году. Коллекціи Знаменскаго и Мамонова занимаютъ въ немъ №№ 1—1070, стр. 1—52. Оцѣнка археологическаго значенія этихъ предметовъ, отчасти уже намъченная въ примъчаніяхъ къ изданному каталогу, будетъ подробиве изложена въ соотвътствующихъ главахъ настоящаго сочиненія.

дають доисторическую древность городища находиныя здёсь массы орнаментированныхъ черенковъ битой глиняной посуды. По формъ своей и рисункамъ, оттиснутымъ по сырой глинв, эти культурные остатки вполив тождественны съ курганными (погребальными) горшечками, найденными какъ при раскопк' тобольскихъ кургановъ, такъ и во всёхъ сибирскихъ и россійскихъ городищахъ и курганныхъ могилахъ. Эти орнаментированные черепки несомивнию доказывають, что тобольскіе городища и курганы существоваль одновременно и принадлежали одному и тому же народу. О татарахъ и финскихъ народностяхъ здесь опять не можетъ быть рачи, такъ какъ ни те, ни другіе, за исключеніемъ вполив освдлыхъ и давно обрусвитихъ, глиняной посуды до сихъ поръ не употребляютъ. При кочевой и бродячей жизни, она не могла войти въ употребление по причинъ своей хрупкости и неудобства перевозки. Бронзовыя и м'едныя изд'елія арханческой формы, найденныя въ тобольскихт городищахъ, также оказываются весьма сходными съ курганными находками этого рода, и по типу своему не могутъ быть относимы къ историческому времени (См. каталогъ Томскаго археологическаго музея). Все это вполив подтверждаеть, что городища по берегу Иртыша в тутъ же находящіеся курганы суть сверстники между собой и къ татарской эпохъ они относимы быть не могутъ. Слъдовательно, если даже буквально довърять слованъ летописца, что Искеръ служилъ столицею сибирскаго царства, то это следуетъ понимать не иначе, какъ въ смысле основанія новаго городка на существовавшемъ здёсь ранёе украиленномъ земляными валами мъстъ. Такіе примъры многократно встръчаются въ исторіи населенныхъ мъстъ.

Кстати здёсь мы можемъ сказать еще нёсколько словъ по поводу того, что съ тобольскими городищами, чаще всего съ Искеромъ, обыкновенно свазывають происхожденіе названія Сибири. "По тому царствующему граду Сибири старой, говорить лётописецъ, и по рючко Сибирко вся страна сибирская отъ Верхотурскаго Камени, и до Дены, и до Даурскія земли, и до моря наречена бысть Сибирью.—И вмёсто царствующаго града старыя Сибири Тобольскъ, новый градъ старёйшинство пріять и стольный наречеся градъ въ лёто 1586 года"*). Ими Сибири, какъ видно изъ царскихъ грамотъ и другихъ историческихъ актовъ, было извёстно на Руси по меньшей мёрё за полсотни лётъ до Ермака. Оно относилось и къ странё, и къ городу, а можетъ быть и къ народу, въ томъ смыслё, какъ у насъ говорилось: Пермь, Болгары, Югра. О происхожденіи слова Сибирь я высказаль свое мнёніе раньше, въ замёткё, помёщенной въ первомъ томё «Извёсій Томскаго университета» (ва 1888—89 годъ), гдё я ставлю это слово въ

^{*)} Древняя Россійская Вивліофика, изд. Повиковымъ. Изд. 2-е, часть III. Москва 1788, стр. 108.



связь съ имененъ Тунновъ Савирова или Сперяна, которые назывались такъ потому, что на прежней своей родинъ занимали самую съверную страну по отношению къ прочинъ гуннскимъ племенамъ. Такою страной за восточнымъ склономъ Урала могла быть только Тобольская область, по нижнему Тоболу, Исети и Туръ. Главный пунктъ этой области находился на Иртышъ, при устью Тобола, гдю быль центральный узель рючныхъ путей. Далюе на свверъ и востокъ начиналась, какъ и нынв, глухая тайга, въ которой могли жить только бродячія финскія племена остяковъ и вогуловъ. Если ключемъ царства Савировъ дъйствительно служили тъ древнія укръпленія на берегу Иртына, противъ устья Тобола, о которыхъ мы только что говорили, то городище Искеръ по праву могло носить название столицы древняго Савирскаго царства или Старой Сибири, какъ его называють летописцы. Такимъ образомъ имя города Сибири, какъ столицы свверянъ или Савировъ, могло двиствительно существовать именно на томъ месте, где указывають лътописи, и память объ этомъ могла сохраниться въ преданіи подобно тому, какъ она до сихъ поръ сохраняется о городъ Болгаръ (на Кашъ), не смотря на то, что уже около XII въковъ здъсь нъть и слъда прежняго болгарскаго народа.

Высказанное предположение о столицъ Савировъ или Старой Сибири не противоръчитъ тъмъ археологическимъ находкамъ, какія оказались при раскопкахъ на городищахъ и въ курганахъ Чувашскаго мыса и Искера. Масса найденныхъ костяныхъ наконечниковъ стрълъ указываетъ на жившую здъсь не татарскую, а на гуннскую народность. Византійскіе историки отмътили этотъ фактъ какъ характерную особенность Гунновъ. Такія же костяныя стрълы оказываются при раскопкахъ почти на всъхъ съверно-сибирскихъ, уральскихъ и болгарскихъ городищахъ. Правда, онъ встръчаются также и въ нъкоторыхъ странахъ Западной Европы, особенно по мъстамъ бывшихъ славянскихъ поселеній, но тамъ костяныя стрълки попадаются не такъ часто и не въ такомъ множествъ, какъ въ Сибири. Онъ могли быть занесены сюда тъми же гуннами, или принадлежать ихъ одноплеменникамъ.

Если городища Старой Сибири дъйствительно принадлежали гуннамъСавирамъ, то сдъланныя здъсь археологическія находки могли бы послужить
къ разъясненію гуннскаго вопроса вообще. Самый типъ земляныхъ укръпленій, выборъ мъста для нихъ на высокихъ береговыхъ мысахъ, большею
частію полукруглая форма валовъ, курганныя могилы въ сосъдствъ съ городищами и типы бронзоваго оружія, утвари и украшеній, — все это могло бы
служить доказательствомъ близкаго родства жившаго нъкогда въ Сибири
илемени гунновъ съ племенемъ древнихъ камскихъ болгаръ и скиновъ
южной Россіи. По этимъ признакамъ можно было бы заключить, что гунны,
вышедшіе изъ Сибирскаго курганнаго царства, дъйствительно представляли

собой многочисленную народность, родственную славянству по культурт, а можеть быть и по племени, что камскіе древніе болгары составляли только часть этого племени, нівкогда населявшаго всю южную Сибирь до меридіана Тобольска и передвинувшагося потомъ на Волгу, сівверный Кавказъ и на Дунай. Такимъ образомъ по имени Сибири и по гуннамъ Савирамъ, въ связи съ вещественными памятниками ихъ пребыванія на Тоболів и Иртышь, можно было бы до нівкоторой степени разъяснить запутанный вопросъ о гуннской народности. Намъ представляется весьма правдоподобнымъ, что никому другому, какъ этому племени, должны принадлежать сибирскіе памятники курганной эпохи, по крайней мітрів, въ посліднемъ періодів ся существованія. При такомъ взглядів на гунновъ объяснилась бы и историческая связь ихъ съ европейскими скивами, болгарами и славянами, о которой такъ много говорится у западныхъ писателей временъ Аттилы.

Посл'в Тобольскихъ городищъ, по плану пашего изложенія, мы должны еще указать на городища по р. Тур'в и ея притокамъ. Первое изъ нихъ, считая отъ Тобольска, находится на м'вст'в пын'вшпей Тюмени, т. е. на разстояніи около 250 верстъ. Такой большой промежутокъ незащищеннаго пространства, особенно при устьяхъ судоходныхъ р'вкъ Туры и Тавды, можно объяснить т'вмъ, что линія охраны отъ Иртыша направлялась не по Тур'в, а южн'ве, по Тоболу (см. Ялуторовскъ) и Исети, кром'в с'вверной линіи, которая шла по Тавдъ, какъ мы уже говорили выше. По возвышеннымъ берегамъ Туры находится не малое число земляныхъ кургановъ, доказывающихъ, что эта средняя полоса, между Тоболомъ и Тавдою, была въ древности заселена, такъ называемымъ, курганнымъ племенемъ въ т'вхъ участкахъ, гд'в не было непроходимыхъ болотъ и глухихъ л'всовъ.

Тюменское укръпленіе, также какъ Тобольскія городища Искеръ и Чуваши, принято приписывать татарскимъ ханамъ. Передъ завоеваніемъ Сибири оно будто бы носило названіе Чимги или Чинги Тура*), но ни у одного сибирскаго лѣтописца не упоминается, чтобы Ермакъ, проходя Турою мимо нынѣшней Тюмени, встрътилъ здѣсь какое либо укрѣпленіе, или противодъйствіе со стороны мѣстныхъ жителей. Очевидно, въ это время здѣсь не было никакого укрѣпленнаго пункта, ни татарскаго, ни вогульскаго, но существовало старое городище, на мѣстѣ котораго и былъ поставленъ въ

^{*)} Свёдёнія о городкё Чинги-Турть, повидимому, иміють такой же легендарный характерь, какъ вь разскалахъ о Тобольскихъ городищахъ, происхожденіе коихъ связывалось въ преданіи съ городками татарскихъ владітелей. Не слідуеть забывать, что сибирскіе татары, ногаи и башкирцы, конца XVI в. были кочевники. Ихъ бытовыя отношенія выражались словами торть, ауль, улусь, орда, но настоящаго понятія о городії они не иміли. По русскимъ историческимъ актамъ осідлое населеніе по Турії было вь то время самое ничтожное (нісколько десятковъ душъ), и это были почти исключительно вогулы и остяки, которые въ актахъ иногда называются также "пашенными татарами" (Миллеръ. Сибирская Исторія, стр. 230, 237).



1585 или въ 1586 г. воеводами Сукинымъ, Мясновымъ и Чулковымъ первый русскій городъ въ полузавоеванной сибирской странѣ. При выборѣ мѣста для города, воеводы, вѣроятно, руководились какъ высотою обрывистыхъ береговъ Туры и Тюменки, такъ и существовавшимъ здѣсь старымъ городищемъ, положеніе котораго вполнѣ отвѣчало стратегическимъ принцинамъ русскихъ крѣпостей. Эти-то старые валы естественно возбуждали любопытство туземцевъ и русскихъ. Какъ всегда бываетъ въ подобныхъ случаяхъ, происхожденіе ихъ принисывается либо неизвѣстному народу, либо знаменитому историческому лицу, въ данномъ случаѣ Чингизъ-Хану, откуда и произопіло названіе Чинги-Тура.

Тюменское городище занимало такую же крыпкую позицію, какъ Искеръ. Съ съвера оно примыкало къ высокому обрывистому берегу р. Туры, съ востока и юга его прикрываль глубокій оврагь, по которому протекаеть рівчка Тюменка, а западная сторона, сливающаяся съ высокою равниною, была укрвилена искусственно рвами и валами. Первый ровъ и валъ начинался отъ озера Лямина, близь нынвшней Спасской улицы, и примыкаль въ берегу р. Туры. Длиною онъ былъ 600 саженъ, вышиной около сажени. Второй ровъ и валь направлялся параллельно первому *). Первоначальный острогь, поставленный воеводами въ 1586 году, вероятно, занималъ только часть этого пространства, близь устья Тюменки. По обычаю того времени онъ состоялъ нзъ деревяннаго заплота или полисада, подобно первому Тобольскому острогу, о которомъ есть свъдвия, что онъ "былъ срубленъ Даниломъ Чулковымъ изъ судоваго, лодейнаго (барочнаго) леса небольшой, и острогомъ иное забиранъ, и стоялъ тотъ городъ по 1594 годъ" **). Сколько времени стояль первый Тюменскій острогь, неизв'ястно. Въ прошломъ стольтіи, по описанію Лепехина ***), сохранялись еще живыя воспоминанія о полуразрушенныхъ ствнахъ крепости (вероятно второй постройки), стоявшихъ на старомъ земляномъ валу: "На ономъ валу, говоритъ Лепехинъ, поставленъ былъ высокій полисадъ съ деревянными башнями, которыя отъ долговременности, такъ же накъ и деревянный кремль надъ ручьемъ Тюменкою, совсвиъ пропали". Въ настоящее время отъ Тюменскихъ укрвиленій ничего не осталось.

Въ 20 верстахъ отъ Тюмени, по лѣвую сторону почтоваго тракта въ Ялуторовскъ, на берегу Андреевскаго озера, на такъ называемомъ Козьемъ мысу, И. Я. Словцовъ описываетъ нѣсколько земляныхъ городковъ, окруженныхъ рвами и валами, съ признаками бывшаго внутри ихъ жилья. При

^{*)} Списки населенныхъ мъстъ Тобольской губ. 1871 г. стр. LXXXVIII—Щекатовъ, Географическій словарь ч. VI 1808 г. стр. 511.

^{**)} Записки къ свбирской исторіи служащія, или описаніе, сколько въ Сибири въ Тобольскі и во всіхъ сибирскихъ городахъ и острогахъ бояръ и окольничихъ и стольниковъ и дворянъ и стрянчихъ на воеводствахъ бывали и пр. Древняя Россійская Вивліоенка Н. Новикова, изд. 2-е, часть III. Москва 1788 года стр. 108.

^{***)} Лепехинъ, Дневныя записки путешествія въ 1771 г. ч. III, стр. 5.

раскопкахъ здъсь найдены были разныя каменныя орудія, много узорчатыхъ черепковъ битой глиняной посуды и слады плавки жельзной руды*). Эти городки, хотя также припадлежатъ къ очень древней эпохъ, но судя по ивъстоположенію, едва ли имъли значеніе оборонительныхъ пунктовъ, какъ городища по берегамъ ръкъ.

Далье вверхъ по Турь, на правомъ, высокомъ са берегу встръчается довольно много кургановъ, но старыхъ земляныхъ укръпленій, повидимому, нътъ ни одного. На мъстъ нынъшняго города Туринска въ концъ XVI въка существовалъ Епанчинъ Улусъ, но при немъ не было никакого укръпленія. Туринскъ, какъ извъстно, основанъ былъ въ 1600 году послъ того, какъ русскимъ промышленникомъ Бабиновымъ открыта была дорога въ Сибирь черезъ Верхотурье (въ 1597 г.). Городъ первоначально былъ огороженъ деревянною стъною съ башнями, но никакихъ земляныхъ валовъ раньше здъсь не было. Лепехинъ (ч. III, стр. 49) упоминаетъ о невысокомъ валъ и рвъ, окружавшихъ городъ съ западной и южной стороны, но эти сооруженія относятся къ русскому періоду.

Для построенія города Верхотурья (въ 1598 г.) было выбрано місто древняго Чудскаго городища, носившаго название Неромкура. Довольно любопытна грамота, данная царемъ Оедоромъ Іоанновичемъ на построеніе этого города. Изъ нея видны принципы, которыми руководились у насъ при выборъ иъста для такихъ сторожевыхъ пунктовъ. Вотъ ея содержаніе, сообщенное Миллеромъ**): "Въ нынвшнемъ въ 106 году октября въ 3 день, писаль къ намъ изъ Перми Сарычъ Шестаковъ, да прислалъ городовому и острожному ділу роспись городище Неромкуру. А въ росписи написано: отъ ръки отъ Туры по берегу крутова камени горы, отъ воды вверхъ высотою саженъ съ двенадцать и больше, а саженьми не ифряно. А та гора крута, утесъ, и тово мъста по Туръ по ръкъ по самому берегу 60 саженъ большихъ, и по сивть де (по соображению) тому ивсту городовая ствиа не надобъ, потому что то мъсто добръ кръпко, ни которыми дълы взлъзть не можно, и по ихъ бы смътъ потому мъсту городовая стъна не надобъ, потому что то масто и безь городовыя станы всякова города крапче, разва-бъ по тому м'всту вел'ети хоромы поставить врядъ, что городъ же, да избы подълать, а дворы-бъ поставить постънно, а по угламъ города отъ ръви отъ Туры поставить наугольныя башни". По такому соображенію и была выстроена Верхотурская криность: къ открытому полю поставлены деревянныя стыны, а береговыя кручи оставлены безъ искусственнаго огражденія. О земляныхъ валахъ и рвахъ здесь не упоминается; ихъ не было и въ старомъ городицъ Неромкуръ.

**) Миллеръ. Сибирская исторія, стр. 335.



^{*)} Записки Западно-Сиб. отд. географ. Общ. Ки. VII вып. 1, 1885 г. стр. 16.

Такинъ образонъ на протяжени всей Туры, кромъ Тюменскихъ валовъ, не оказывается ни одного древняго земляного укръпленія. Это можно объяснить, какъ им уже говорили, твиъ, что охранительная линія водяныхъ путей проходила не по этой ръкъ, а по р. Тавдъ. Небольшое пространство нежду этими параллельно лежащими ръками не требовало охраны даже въ томъ случав, если Тура въ древности служила такимъ же обычнымъ воднымъ путемъ изъ Сибири къ Уралу, какъ и Тавда, что, по всей въроятности, и было на самомъ дълъ. Объ эти ръки какъ въ настоящее время соперничають между собою въ судоходствъ, такъ и въ древности должны были служить одинаковой цёли, съ тою лишь разницей, что первая изъ нихъ открывала путь къ среднему Уралу, на Чусовую и Каму, а вторая, при посредствъ Богословской Сосвы и Дозвы, вела на Вышеру и Печору, т. е. прямо въ Великую Пермь*). Путь съ Туры черезъ Уралъ на Чусовую могъ имъть нъсколько направленій: 1) по р. Пышит (правый притокъ Туры), параллельно нынашнему Тюменско-Екатеринбургскому тракту; 2) по р.р. Ницв и Нейвв (Невья) къ нынвинему Невьянскому заводу; 3) по р. Тагилу на Нижне-Тагильскій, или Черноисточинскій заводъ; 4) по Салдъ на Кушвинскій заводъ и, наконецъ, въ 5) по верховьямъ Туры къ тому же пункту (см. выше стр. 230 примвч.). Которое изъ этихъ направленій избиралось предпочтительнъе, это могли бы ръшить только археологические памятники по береганъ названныхъ ръкъ; но, къ сожальнію, этотъ матеріалъ до настоящаго времени не только не разработанъ, а даже не перечисленъ въ надлежащей полноть. Укажень здесь на ть факты, какіе занесены въ литературу.

Въ запискахъ Уральскаго Общества любителей естествознанія (1887 г. Т. XI, вып. 1, стр. 103) горный инженерь Ф. Ю. Гебауеръ описываетъ городище при селѣ Кашинскомъ, на правомъ берегу р. Кунары, недалеко отъ впаденія ея въ р. Пышму (въ 30 верстахъ отъ города Камышлова). Рѣка Кунара образуетъ въ этомъ мѣстѣ довольно длинную и узкую языкообразную извилину, огибая при этомъ высокій правый берегъ, который такимъ образомъ простирается въ видѣ длиннаго узкаго мыса слишкомъ на 500 метровъ на сѣверо-востокъ, отдѣляясь довольно рельефно отъ окружающей его долины рѣки и сравнительно пизкаго ея лѣваго берега. Этотъ мысъ сплошь состоитъ изъ слоевъ горнаго известняка и возвышается на 50 метровъ выше уровня рѣки, имѣя при этомъ довольно крутые, мѣстами отвѣсные, боковые откосы. На этомъ мысу, съ трехъ сторонъ окруженному рѣкою, только одна сторона требовала искусственнаго огражденія. Для этой

^{*)} Лозва, одна изъ двухъ составныхъ частей р. Тавды, беретъ начало противъ истоковъ Печоры на восточномъ склонъ Урала. Первоначально, въ 1589 г. городъ Пелымъ былъ построенъ на Лозвъ, при устьъ Ивдиля, и назывался Лозвинскимъ, и только впослъдствии былъ перенесенъ на Тавду. До Ивдиля Лозва судоходна, а выше она протекаетъ въ необитаемыхъ мъстахъ, потому перевалъ съ нее на Печору мало извъстенъ.



цъли были насыпаны два параллельныхъ земляныхъ вала, въ разстояніи 15 метровъ одинъ отъ другого, пересвиающихъ мысъ во всю его ширину на протяженія 25 метрокъ. Впереди наружнаго вала замітень правильный ровъ. За этими валами съ внутренней стороны укрвиленія находится еще болве высокая земляная насыпь подковообразной формы, расположенная на самомъ узкомъ мъстъ мыса. За нею разстилается совершенно ровная площадка городища, шириной 29 метровъ и длиной 65 метровъ. При раскопкъ подковообразной насыши она оказалась состоящею изъ чернобурой земли, перемъшанной съ мелкимъ щебнемъ известняка, кусками древеснаго угля, частей обугленнаго дерева, обломковъ костей и узорчатыхъ черепковъ. Здёсь же было найдено несколько глиняныхъ бусъ, костяные наконечники стрелъ, глиняныя напрясла и т. п. Къ статъв г. Гебауера приложены планъ Кунарскаго мыса и городища и таблица рисунковъ съ найденныхъ при расконкъ предметовъ. Узорчатые черенки, напрясла и костяныя стрълки вполнъ сходны съ такими же арханческими предметами, встречающимися во всехъ древнихъ городищахъ курганной эпохи. По этимъ признакамъ можно съ увъренностью сказать, что Кунарское городище относится къ доцсторическому времени.

Кром'в этого городища, другихъ ему подобныхъ по р. Пышм'в мнв не изв'встно. Равнымъ образомъ я не нашелъ въ литературныхъ источникахъ никакихъ указаній о существованіи городищъ по р'вкамъ Ниц'в и Нейв'в.

Къ числу археологическихъ знаковъ, коими отмъчались древніе пути по ръкамъ въ горныхъ мъстностяхъ, принадлежатъ, между прочимъ, такъ называемые писаные кампи. Значеніе ихъ до сихъ поръ остается не яснымъ, но нътъ сомнънія, что эти намалеванные на скалахъ бытовыя сцены и знаки обязаны своимъ происхожденіемъ не праздному желанію показать искусство малеванія. Подобные "писанцы" на утесистыхъ берегахъ большею частію встръчаются въ такихъ мъстностяхъ, гдъ ръка проръзаетъ горные хребты, или ведетъ къ водораздълу или волоку. Таковы писаные камни на вершинахъ и верхнихъ притокахъ Енисея, Абакана, Иртыша, Бухтармы; такое же положеніе они занимаютъ на Уралъ, по ръкамъ Вишеръ и Тагилу, въ Семиръченской области по р. Караталу и на берегахъ р. Томи, между Томскомъ и Кузнецкомъ (противъ устья Писаной ръчки, близь деревни того же имени)*). Такъ какъ подобныя начертанія до сего времени были находимы почти исключительно въ глухихъ, мало на-

^{*)} Григорій Спасскій, о достопримѣчательнѣйшихъ памятникахъ сибирскихъ древностей и сходствѣ нѣкоторыхъ изъ нихъ съ великорусскими. Зап. Импер. русскаго геогр. общ. Кн. XII. 1857 г. стр. 135.—Спасскій, Сибирскій Вѣстикъ 1818 года.—Strahlenberg. Das Nord und Ostliche Theil von Europa und Asia. Stockholm 1730 р, 337 Тав. VII и VIII.—Семеновъ Географическій словарь; см. рѣку Каратахъ.—Адріановъ, Цутешествіе на Алтай и за Саяны. Записки Импер. русск. геогр. общ. по общей географ. Спб. 1888, стр. 402, рис. табл. II.



селенныхъ и редко посещаемыхъ местахъ, то описание и даже перечисление ихъ въ опубликованныхъ литературныхъ источникахъ, по всей въроятности, далеко не полно. Впрочемъ, насъ въ данномъ случав больше всего интересують начертанія на скалахь по р. Тагилу. Относительно ихъ въ Тоискомъ археологическомъ музей имвется рукописный атласъ, неизвистно кимъ составленный, съ 12 таблицами въ листъ (Ж по каталогу 2551), на которыхъ изображены снимки съ Тагильскихъ писаныхъ камней. На Соколиноме и Змпьевоме канить, въ числъ изображеній разныхъ фигуръ оказываются также отдельные знаки, похожіе на алфавитные, встречающіеся въ такъ называемомъ руническомъ сибирскомъ письмѣ *). Присутствіе писанихъ камней на скалистихъ берегахъ ръки Тагила можетъ служить доказательствомъ, что эта ръка служила однимъ изъ переходныхъ путей съ Туры на Чусовую (перевалъ на ръчку Серебрянку, по которой шелъ Ермакъ для завоеванія Сибири). Такъ какъ Тагильскія надинси, сколько инв изв'ястно, ни разу еще не были опубликованы, то я считаю не безполезнымъ приложить имъющіеся у меня снижки къ настоящему изданію. На табл. 1-ой (по атласу листь 4-й) воспроизводятся изображенія, начертанныя на камив, называемомъ "Балабанъ" на нравомъ берегу р Тагила*). Изображенія размъщены въ шести группахъ. На первой, съ лъвой стороны, представлены только одиж вертикальныя черты, въ двухъ горизонтальныхъ рядахъ, по три черты въ каждомъ. Въ следующей группе, въ верхнемъ ярусе нарисованъ кругъ съ двойнымъ ободкомъ, а въ срединъ его медвъдь, къ шеъ котораго сверху проведена длинная черта, наружный конецъ ея выходить за край круга. Въ нижнемъ ярусь той же группы изображенъ продолговато-овальный кругь, въ родъ лежащаго яйца, съ большою точкою внутри, ближе къ заднему концу. Рядомъ съ яйцомъ-животное въ родъ соболя или бобра, съ длиннымъ хвостомъ, сопринасающимся съ яйцомъ. Въ третьей группв изображены два большіе шара; въ четвертой — въ верхнемъ ярусть фигура въ формъ славянской буквы Г, а въ нижнемъ, повидимому, фигура человъка. Въ интой группъ представлено животное, похожее на медвідя; въ шестой овальный лежачій кружокъ съ точкою въ центрів, а надъ нимъ зигзагъ въ род $\dot{\mathbf{b}}$ того, какъ изображаютъ падающую молнію. Haтабл. 2-й (по атласу 5 и 6). На первомъ рисункъ слъва изображено начертаніе на камив, называемомъ "Караульный" на яввомъ берегу ръки Тагила. Въ верхней половинъ этого рисунка, слъва и вверху, находятся

^{**)} Въ атласт рисунки изображены коричневою краскою; размъръ ихъ въ прилагаемыхъ нами снимкахъ сохраненъ тотъ же самый, какъ въ оригиналъ. Насколько точно рисунки воспроизводятъ подлинникъ на скалахъ, объ этомъ я судить не могу, но принимая во внимание тщательность выполнения снимковъ, можно относиться къ нимъ съ довъриемъ.



^{*)} См. 51 примъчание из каталогу археологическаго музея Томскаго университета 1888 г. стр. 173.

два значка, похожихъ на алфавитные, а внизу фигура съ пятью неровными зубцами, направленными книзу, въ родъ граблей. Въ правой половинъ верхняго отдъла въ самомъ верху изображенъ шаръ, а внизу, повидимому, алфавитные знаки. Въ нижней половинъ рисунка представлены четыре косвенныя черты и одна вертикальная. Въ самомъ низу, какъ бы въ придаткъ къ рисунку, изображенъ какой то сложный знакъ.

Следующие два рисунка, помещенные у насъ на токъ же листе, представляють надинен на каннъ, называемомъ "Соколей", тоже на лъвомъ берегу р. Тагила. На рисункъ 2-мъ изображены только алфавитные знаки; на рисункъ 3-мъ вверху характерный алфавитный знакъ въ формъ клътки съ выдающимися концами, весьма часто встричающійся въ текстахъ древнихъ сибирских в письменъ. Рядомъ съ нимъ нарисованъ маленькій зверокъ. Въ нижнемъ ярусъ того же рисунка слъва представлена клътчатая фигура, въ родъ бороны или оконной рамы, рядомъ съ ней нъчто похожее на алфавитный знакъ, а справа и внизу клетка въ виде неправильного четырехугольника, раздъленная по срединъ чертой. На табл. З й (по атласу 8 и 7-й) помъщены надписи на камнъ, называемомъ "Змъевый", на лъвомъ берегу Тагила. Здёсь же помещень одинь снимокь тоже со Змеваго кампя на правомъ берегу Тагила. Рисунки Змъеваго камия расположены въ шести группахъ. Въ самой верхней слъва изображенъ алфавитный знакъ и рядомъ съ нимъ горизонтальная черта. Ниже ихъ длинная колфичатая фигура съ привъскою по срединъ. Въ следующей группъ (2) налъво нарисована фигура, похожан на грабли, съ пятью зубцами, обращенными вливо; подъ нею такая же фигура съ четырьмя зубцами, обращенными вверхъ. Въ третьей группъ (3) изображены алфавитные знаки. Въ четвертой группъ (4) налъво три алфавитныхъ знака, а подъ ними фигура неопредвленнаго характера; тоже и съ правой стороны. Изображенія пятой фигуры (5) довольно сложны. Между ними, повидимому, находится нъсколько алфавитныхъ знаковъ. На шестой группъ (6) вверху парисованъ одинъ алфавитный знакъ, а внизу неопредъленная фигура. Рисуновъ на Змевомъ камит праваго берега (7) представляетъ собою кругъ, внутри котораго косой крестъ, въ родъ знака умноженія, и полулунная фигурка; отъ наружнаго ободка круга проведена вертикальная черта. На верхнемъ левомъ углу рисунка изображенъ наконечникъ стрвлы.

На табл. 4-й (по атласу 9) изображены начертанія, снятыя съ того же Змпьеваго камия ліваго берега Тагила, но ниже предыдущихъ по теченію рівки и выше ихъ по своему місту на скалахъ, какъ значится въ атласъ. Рисунокъ состоить изъ разныхъ, довольно сложныхъ, большею частію прямолинейныхъ фигуръ и знаковъ. На табл. 5-й (по атласу 10) представлены надписи на камив, называемомъ "Писаный", на лівомъ берегу р. Тагила.

На табл. 6-й (по атласу 11) сняты начертанія съ того же писанаго камня, какъ продолжение предыдущихъ. Здъсь на ряду съ разными геометрическими фигурами встрвчается также нечто похожее на алфавитные знаки. На листв 12-мъ атласа изображено городище на обрывистомъ берегу р. Тагила, безъ обозначенія мъста его нахожденія. Впрочемъ, судя по чертежу, ясно, что здёсь представлено такъ называемое Ермаково городище, находящееся въ
15 верстахъ отъ Нижне-Тагильскаго завода. Объ нейъ упоминаетъ Поповъ въ хозяйств. описаніи Пермской губ. (ч. І, стр. 32) въ следующихъ выраженіяхъ: "Слъдуя по дорогь изъ Нижне-Тагильскаго въ Нижнелайскій заводъ, за 3 версты передъ р. Лаею видна по правую сторону р. Тагила островерхая гора, называемая камень Медведь, около 50 саж. вышиной, а въ сей странъ по лъвую сторону р. Тагила, въ 150 саж. отъ небольшого источника (ръчки) въ Тагилъ текущаго, лежитъ на кругомъ его берегу древнее укрвиленіе, изв'ястное подъ именемъ Ермакова городища. Оно состоитъ нынъ изъ прямоугольнаго рва въ 2 сажени шириной и нъсколько аршинъ глубиной, вырытаго на мысу такимъ образомъ, что 14 саженная фланка проведена къ съверу, а 10 саженная къ востоку". Рисуновъ 12-й атласа вполн'в соотв'ятствуеть этому описанію (у насъ этоть рисуновъ не помъщенъ).

О писаныхъ камияхъ по берегамъ р. Тагила въ хозяйственномъ описании Пермской губ. у Попова упоминаются: "а) Балобанъ въ 5 верстахъ отъ деревни Прянишниковой; по замѣчательнѣйшій изъ нихъ есть: 6) Иисаной камень, лежащій на лѣвой сторонѣ рѣки, около деревни Гаевой, въ 10 саженъ вышиною, по начертаннымъ на немъ праснаго ценьта фигурамъ. Простой народъ думаетъ, что сіи непонятныя никому изображенія написаль извѣстный завоеватель Сибири Ермакъ Тинофѣевъ, когда плылъ по рѣкѣ Тагилу. Нѣкоторыя изъ нихъ (начертаній) срисованы и здѣсь для любошиства представляются". На стр. 33 (ч. І) Поповымъ изображены только четыре фигуры, снятыя съ писанаго камня, изъ коихъ первыя двѣ соотвѣтствуютъ рисункамъ нашего атласа (табл. 6, фигуры изъ группы 3 и 7-й), а остальныя двѣ, вѣроятно, были скопированы неправильно, такъ какъ въ нашемъ атласѣ ихъ не оказывается. Поповъ не говоритъ, видѣлъ ли онъ эти надписи въ натурѣ, или онѣ сняты были другимъ лицомъ. Послѣднее предположеніе вѣроятнѣе, потому что при личномъ обозрѣніи авторъ не упустилъ бы случая перечислить Тагильскіе писаные камни съ большею подробностью. Между тѣмъ въ его сочиненіи упоминается только объ одномъ писаномъ камнѣ и изъ многочисленныхъ его начертаній сняты, болѣе или менѣе правильно, только двѣ фигуры. Послѣ Попова объ этихъ археологическихъ памятникахъ никто не упоминалъ; поэтому они не вошли ни въ обзоръ древностей Пермскаго края архимандрита Макарія, ни въ сочиненія Спас-

скаго, спеціально изучавшаго писаные камни какъ въ Сибири, такъ и въ Европейской Россіи, ни въ новъйшія изданія по тому же предмету.

Разсматривая Тагильскіе писанцы въ частностяхъ, мы замѣчаемъ, что они существенно отличаются отъ сибирскихъ. Въ послѣднихъ преобладаютъ пастушескія сцены, въ первыхъ геометрическія фигуры и алфавитные знаки, размѣщенные большею частію въ одиночку, рѣже небольшими группами. Этм значки, инѣ кажется, безошибочно можно принимать за буквы на томъ основаніи, что они въ той же самой формѣ постоянно встрѣчаются на Минусинскихъ и Орхонскихъ камняхъ, какъ это видно изъ опубликованныхъ текстовъ, гдѣ тѣ же знаки стоятъ въ сочетаніи съ другими буквами, образуя цѣлыя слова и довольно пространныя письмена*).

О древнихъ земляныхъ городищахъ по направленію водяныхъ путей съ Туры на Чусовую мы знаемъ очень немного, можетъ быть потому, что они здівсь рівдко устранвались, или, быть можеть, этоть районь недостаточно изследованъ въ археологическомъ отношении. По восточному склону Урала, въ Верхотурскомъ ужидъ, описывается такое городище на правомъ берегу Прокофьевской Салды (притокъ Туры), ниже деревни Буксиной. Оно расположено на утесистой горъ, окружено рвомъ и валомъ въ формъ дуги, хорда которой въ 40 аршинъ. Концы рва сливаются съ неприступнымъ скатовъ горы. Въ этихъ же мъстностяхъ указываются земляные курганы **). По ръкъ Чусовой извъстно нъсколько городищъ. Изъ нихъ наиболье замычательное, такъ называемое, Вереинское, близь деревни того же имени. Оно помъщается на лъвомъ берегу р. Чусовой, на краю мыса очень высокой горы, почти вертикально стоящей надъ ръкой; съ открытыхъ сторонъ опо окружено землянымъ валомъ, вышиною до полуторыхъ саженъ. Въ разстояни версты отъ этого городища, на другомъ мысу той же горы, при деревив Podниковой, находится другое городище; оно съ съверной стороны защищено утесомъ, съ восточной - оврагомъ, а съ остальныхъ двухъ сторонъ—землянымъ валонъ. Въ 3/4 в. отъ деревни Верейной, на правомъ берегу р. Чусовой находится урочище, называемое "Могилици", гдъ было древнее кладбище. Далье по теченію Чусовой, при деревив Тюриной, также на мысу высокой горы, опять встрвчается городище, съ восточной и западной стороны окруженное глубокими оврагами, съ съверной-утесомъ горы, вертикально возвышающимся надъ Чусовой, а съ

^{***)} Архимандритъ Макарій, Памятинки древности въ Пермской губернія. Зап. Импер, Археолог. Общ. Т. VIII Спб. 1856 г. стр. 212.



^{*)} Спасскій І. с. О достоприм. памятн. Сибир. древн. Табл. VI. Радловъ В. В. Труды Орхонской экспедиціи. Атласъ 1892 года.

^{**)} Списки населенныхъ мъстъ, Пермская губ. С.-Петербургъ 1875 г., стр. СХLIX. Рисунокъ городища на Прокофьевской Салдъ помъщенъ на первомъ листъ рукописнаго атласа съ Тагильскими надписями, о которомъ мы говорили выше.

южной—землянымъ валомъ, имъющимъ нынъ около сажени вышины ***). Поповъ, въ хозяйственномъ описаніи Периской губерніи (часть ІІІ, 1813 г.
стр. 64) перечисляетъ еще нѣсколько городищъ, но какъ въ томъ, такъ и
въ другомъ сочиненіи (у Попова и архиман. Макарія) нѣтъ подробнаго описанія этихъ археологическихъ памятниковъ, хотя бы по одному внѣшнему
виду, какъ это мы видѣли у Рычкова. Въ такомъ же родѣ перечисляется
нѣсколько городищъ въ Кунгурскомъ уѣздѣ Перыской губерніи, по рр. Сылвѣ и Ирени, но мы не упоминаемъ объ нихъ, потому что для цѣлей нашего изложенія они не прибавляють новыхъ данныхъ къ тому, что уже было
описано выше.

Познакомившись, такимъ образомъ, съ общимъ топографическимъ расположеніемъ городищъ Пермской, Вятской и Уфинской губерній, въ связи съ Западной Сибирью *), мы можемъ теперь разсмотреть ихъ археологическое значеніе. Послів того, что было уже сказано о городищах в в настоящей и, особенно, въ предъидущей главъ, едва-ли является надобность снова объяснять неосновательность ходячихъ мижній о происхожденій разсматриваемыхъ древностей. Для меня, по крайней мъръ, ясно, что ни татарская эпоха, ни пресловутая финская доисторическая культура, ни миническій быть какихъ-то невъдоныхъ дикарей каменнаго въка здъсь не имъютъ мъста. Сибирскія и Прізральскія городища были построены не дикарями, или баснословною Чудью, а народомъ более или мене оседлымъ и культурнымъ, умевшимъ добывать и обработывать металлы, широко пользовавшимся речнымъ судоходствомъ и при помощи последняго имевшимъ торговыя сношенія съ далекими южными и западными странами. Что касается до эпохи сооруженія городицъ разсматриваемаго нами типа, то ее невозможно пріурочивать не только ко времени завоеванія Сибири, но даже ко времени основанія Русскаго государства. Начиная съ IX –X в. бытъ русскаго и инородческаго населенія нынвшней Россіи въ общихъ чертахъ не безъизвъстенъ; но историческіе документы и вещественные памятники не дають навъ никакихъ данныхъ въ подтверждение того, чтобы съверныя финския племена того времени стояли на бол'ве высокой степени развитія, чемъ нын'в, и чтобы они могли заниматься и горными промыслами, и земледеліемъ, и судостроеніемъ, и международною торговлей. Напротивъ того, въ исторік древней русской жизни дъйствительно сохранились многія черты, свидътельствующія о наслъдственной связи русской культуры съ доисторическою сибирскою. Сюда относятся: курганныя могилы, типы городскихъ укрыпленій, исконная привычка къ

^{*)} Въ Западной Сибири мы не упомянули о городищахъ по р. Инѣ и Томи и по нѣкоторымъ Алтайскимъ долинамъ, потому что они составляютъ особую (южную) линію укрыпленій, пеммъющихъ отношенія къ пріуральскимъ областямъ, о которыхъ у насъ идетъ рычь въ настоящей главъ.



земледълію, начиная съ скинской эпохи, привычка къ деревяннымъ постройкамъ, типы гончарныхъ издълій*) и многое другое, о чемъ мы будемъ говорить подробно въ своемъ мъстъ.

Въ каждой области человъческихъ знаній умственный горизонть разширяется по мъръ накопленія фактовъ. Археологія въ этомъ отношенім проходить только первые дітскіе таги, потому неріздко впадаеть в двъ противуположения крайности. Заключенія ея часто оказываются лею слишкомъ близорукими, либо чрезиврно дальнозоркими, витающими чуть не въ геологическихъ эпохахъ. Первая изъ этихъ крайностей более свойственна людямъ съ узкими историческими преданіями. Киргизы Акмолинской области увърены, что высокіе курганы въ ихъ странъ относятся по времени Кенисары Касимова, семиръченскіе киргизы приписывають ихъ сосъднить Китайцамъ; Тобольские татари всякую древность связываютъ съ Чингисханоиъ, или съ Кучумомъ, уральскіе крестьяне съ Ермакомъ, русскіе внихниви былого времени любили приписывать наиболе выдающіяся древности Александру Македонскому. Ближайшій или наиболье чтимый герой, безь дальнихъ разсужденій, воплощаль въ себъ объясненіе неразгаданныхъ фактовъ. Твиъ же грвхомъ отчасти заражена и наша археологическая литература, гдв сплошь и рядомъ безъ всякаго основанія проводятся излюбленныя финскія и татарскія теоріи, почему то признаваемыя болье научными. На самонь же дълъ это тъ-же народныя сказки о вымершей или заживо похоронившей себя Чуди, или мусульманскій бредъ о великомъ прошломъ татарскаго племени. Другая, не менве произвольная крайность допускается археологами въ томъ случав, когда они эпоху городищъ относятъ къ каменному въку, - на основании узорчатыхъ черепковъ, костяныхъ стрвяъ, каменныхъ скребковъ и молотковъ, разсуждають о дикомъ или первобытномъ человъкъ. То и друтое направление одинаково фальшивы и могутъ вводить только въ заблужденіе, сбивая съ истиннаго пути.

Въ началъ сочиненія мы уже высказывали нашъ вглядъ на археологическіе памятники Европейской Россіи и Сибири. Они не должны терять связи съ существующими народностями и съ продолжающимися до нашихъ дней культурными теченіями; вмъстъ съ тъмъ они должны занимать свое хронологическое мъсто по отношенію къ всемірной исторіи. Понятіе о доисторической эпохъ въ этомъ случать не есть абсолютное; оно относится лишь къ той мъстности, или народности, о которыхъ по данному времени не сохранилось письменныхъ историческихъ свидътельствъ. Это время по отношенію

^{*)} Узорчатие черенки одинаковыхъ рисунковъ, находимыя массами почти въ каждовъ городищѣ не только Сибири и Европейской Россіи, но и въ славянскихъ странахъ Балтійскаго побережья, представляють собою весьма любопытинй археологическій матеріалъ. По одному этому признаку можно уже утверждать, что наши городища были населены не финскими племенами.



къ разсматриваемымъ нами сибирскимъ памятникамъ во всякомъ случав не должно совпадать съ недосягаемою глубиною въковъ.

Едвали мы будемъ далеки отъ истины, если предположимъ, что дъятельная жизнь древняго сибирскаго населенія, въ рудникахъ, городищахъ и на черноземныхъ сибирскихъ равнинахъ, покрытыхъ курганными могилами, начавшаяся можетъ быть съ очень далекаго времени, продолжалась не дальше первыхъ III-IV въковъ христіанскаго льтосчисленія. Посль этой эпохи, соппадающей съ великимъ переселениемъ народовъ, мы имвемъ уже исторические намеки на то, что южная Сибирь стала заселяться татарскимъ и монгольскимъ племенемъ, въ свою очередь мало по малу распространявшимся на западъ. По мъръ передвиженія гунновъ на Каму и Волгу, а потомъ къ Азовскому и Черному морю, южныя Сибирскія степи постепенно теряли свое прежнее осъдлое и промышленное населеніе, зам'вщавшееся кочевымъ народомъ. Съ какого времени и въ какой последовательности замещалась Сибирь татарами, это въ точности не извъстно. Клапротъ полагаетъ, на основани китайскихъ источнивовъ, что татары подъ китайскимъ именемъ Tукью (Thoukhiu-Turcs) появились въ горныхъ долинахъ Алтая нераньше III-IV в. по Р. Х. Въ половинъ VI в. они представляли уже сильное государство, дълавшее частыя нападенія на китайцевъ, и даже на Персію, и посылавшее пословъ въ Константинополь*). Судя по твиъ же даннымъ, татарское населеніе распространялось тогда отъ Алтайскихъ горъ преимущественно на западъ, въ нынфинюю Семипалатинскую область и далфе къ Сыръ-Дарьф; скоро оно проникло въ Туркестанскія и Оренбургскія степи, но съверъ Западной Сибири долго еще оставался вив татарскаго вліянія. Равнымъ образомъ оно не простиралось еще въ это время на горныя Уральскія области и на древнюю Камскую Болгарію, въ которыхъ могла продолжаться прежняя торгово-промышленная жизнь.

Изъ предъидущаго обзора древнихъ рудныхъ разработокъ на Алтав, въ Авмолинской области и на Уралв им ясно усматриваемъ въ какомъ широкомъ размърв велось это горное двло. Мы видвли также, что изъ металловь добывались только золото, серебро и медь, не касаясь желвза, и что орудія производства были также мідныя. Отсюда несомивно слідуетъ, что такъ называемыя Чудскія копи на Алтав и Уралів разработывались не поздиве первыхъ візковъ нашего лівтосчисленія, т. е. до эпохи татарскаго водворенія въ Сибири. Даліве мы видівли, что міста древнихъ рудныхъ разработокъ почти всегда сопутствуются городищами опреділеннаго типа и курганными могилами. Отсюда позволительно заключить, что тіз и другія существовали одновременно и представляють сліды жизни одного и того же плешени. Тіз же курганы и городища мы встрівчаемъ въ Перискомъ и Вятскомъ

^{*)} Klaproth, Tableaux historiques de l'Asie. Paris 1826. p. 115.



крав, въ последнемъ те же следы древней разработки медныхъ рудъ. Это даетъ право думать, что между Сибирскими, Болгарскими и Пермскими рудокопами существовала близкая этнографическая связь. Очерченные нами пути древнихъ водныхъ сообщеній, со следами техъ же городищъ, показываютъ, что между Сибирью и Пермью существовали оживленныя сношенія, следовательно производилась торговля. Между предметами вывоза изъ Сибири въ Великую Пермь и Болгарію наиболе крупную статью должны были составлять металлы, которыми Сибирь изобиловала. Я не говорю здёсь о вывозе другихъ сибирскихъ продуктовъ, напримеръ, скотоводства (кожи, шерсть и пр.), можетъ быть даже земледёлія, такъ какъ объ этомъ будетъ рёчь впереди.

Торговые пути черезъ Уралъ, какъ мы уже говорили, направлялись треия линіями: 1) самая стверная по Тавдт и ея притокамъ прямо въ Великую Пермь, 2) по Туръ и ея притованъ на Чусовую и Каму, откуда товары могли идти и въ Пермь и въ Болгарію, 3) по Уфв и Бълой въ Болгарскіе города. Первыя два изъ этихъ направленій, какъ связанныя съ Иртышомъ и Тоболомъ, служили для непосредственнаго сообщенія съ Алтайскими мъстностями, гдъ по преимуществу производилась добыча серебра. Не этимъ ли обстоятельствомъ объясняется скопленіе этого металла именно въ Пермскомъ и Вятскомъ крав. что нодтверждается какъ многочисленными находками здёсь серебряныхъ издёлій, такъ и лётописными свёдёніями о заканскомъ серебрв и прозваніемъ канскихъ Болгаръ серебриными или Нукратскими Болгарами (отъ арабскаго слова нукрато серебро). Мъстныхъ серебряныхъ рудниковъ по Камъ не имъется, не найдено здъсь и слъдовъ древнихъ разработокъ серебряныхъ рудъ. Очевидно, серебро сюда привозилось изъ другихъ странъ, либо въ издъліяхъ, въ обивнъ на товары, либо непосредственно съ мъста его добычи, какъ продажный товаръ. Послъднее весьма правдоподобно, потому что Пермь по расположению торговыхъ путей должна была служить главнымъ рынкомъ для сбыта Алтайскаго серебра *).

^{*)} Кстати здёсь сказать о провсхожденів слова Алтай, Какъ извёстно, его производять отъ тюрко-монгольскаго алта или алтынь золото; отсюда алташнь-ула, или по Манджурски Алтай-алинь, золотыя горы; отсюда же монгол. Алтань-норь, золотое озеро, по русски Елтонь. Съ археологической точки зрёнія такое объясненіе названія Алтая нашь казалось бы не вполнё удовлетворительнымь. Вопервыхь, вь алтайскихь предгоріяхь въ древности добывалось преимущественно серебро, рёже золото; во вторыхь, татарскія и монгольскія племена, пришедшія сюда позднёе, не участвовали въ этой добичё и едва ли даже имёли понятіе о рудныхь богатствахъ Алтая; въ третьихь, по золотымь прінскамь можно было бы назвать Алтаемъ развё отдёльныя части золотоносныхъ долинь или горь, но не цёлый хребеть. По этому намы кажется, что для слова Алтай, извёстнаго съ 7 вёка, нужно искать другаго объясненія. Ести это имя дано Киргизами или Татарами, то не образовалось ли оно изъ сокращеннаго Ала-тау) т. е. пестрыя горы, но цвёту горныхъ вершинъ, частію покрытыхъ снёгами. Но еще вёроятнёе, что въ слове Алтай звучить какой нибудь древне-арійскій корень, затемненный монгольскить или киргизскимъ произношеніемъ, напр. alt, altus, кельтское alp высокій (отсюда Альпы).

Нътъ основанія отрицать, что и добываемая въ Сибири мъдь привозилось на теже зауральские рынки. Потребность въ металлахъ всегда была велика, а области ихъ ивсторожденій ограничены. Поэтому трудно предполагать, чтобы такія металлоносныя страны какъ Алтай, Ураль и Акмолинская область, въ которыхъ производились рудныя работы въ общирныхъ разиврахъ, удовлетворяли бы только собственнымъ мъстнымъ потребностямъ. Бронза и міздь курганныхъ могиль южной и западной Россіи, не говоря уже объ Ананьевскомъ могильникъ и о находкахъ въ области древней Камской Болгарін, навърное приготовлялись изъ уральскаго и сибирскаго металла. Если принять во вниманіе древнюю торговую славу Перми и Болгаріи, существовавшіе здісь обширные города и сношенія съ другими европейскими и азіатским странами (на основаній находимых здісь сасанидских и византійских в монеть), то не покажется невъроятнымъ предположение о вывозъ металловъ даже за предълы древней Скиеји, хотя на это и не имъется пряныхъ историческихъ указаній. Мы знасиъ, что греческія республики еще въ IV-III въкъ до Р. Х. продовольствовались скиескимъ хлебомъ (см. выше стр. 24), вывозили оть насъ рыбу, кожи и другіе продукты, почему же не допустить, что и металлы также могли служить предметомъ вывоза. Торговыя сношенія съ Персіей (по Волгв и Каспійскому морю), повидимому, были еще обширнве. На это указывають находимые въ Перми и Болгаріи клады древнихъ персидскихъ монетъ и серебряныхъ изделій, о которыхъ мы говорили выше (стр. 200).

Цвътущее время Канской Болгаріи и Перми продолжалось до тъхъ поръ, пока въ ихъ рукахъ находились главные источники богатства-горные промыслы. Мы уже сказали, что съ III-IV в. по Р. Х. въ Алтайскихъ долинахъ появилось новое кочевое населеніе. Постепенно усиливаясь, оно мало по малу заняло Ишинскія и Оренбургскія хлібородныя степи. Сибирь была потеряна для промышленности и торговли, и это нанесло Волгаріи первый ударъ. Когда это случилось, трудно сказать въ точности, но можно гадательно предположить, что распространение татарщины за Урадомъ стояло въ связи съ ослаблениеть древняго сибирскаго населения курганной эпохи и съ постепеннымъ выселениемъ Болгаръ сначала на нижнюю Волгу и къ Азовскому морю, потомъ въ Дунаю. Это было, по всей вівроятности, съ конці IV и въ первой половинъ V въка. Приблизительно около того же времени должны были подвигаться татары къ восточнымъ склонамъ Уральскаго хребта, вытесняя древнихъ сибирскихъ жителей, или следуя за ними, по мере ихъ удаленія. Собственно Болгарія (между ріжами Бівлой, Камой и Волгой) въ это время еще не испытала на себъ давленія алтайскихъ выходцевъ, но она была окружена финскими инородцами, изъ коихъ нъкоторые, напр. мадьяры, при долгомъ сожительстве съ болгарами, достигли уже такого гражданскаго развитія, что сами являлись соперниками болгаръ.

Въ Волгарію татарскіе элементы проникли, вероятно, съ юго-востока, изъ Оренбургскихъ степей. Точнаго времени этого вторженія исторія не знастъ, но оно, по всей въроятности, должно было совершиться не ранъе половины V въка. Во второй половинъ VI въка, судя по описанію Менандровъ византійскаго посольства къ турецкому хану Турксанту, кочевавшему въ степяхъ между Волгой и Кавказомъ, жившее здёсь ранее гуннское племя Утургуровъ было уже покорено турками *). Съ этого времени начинается видимое преобладание татарского элемента надъ болгарскимъ во всемъ нажнемъ поволжью, распространившееся впоследствии и на северную Болгарию. Отъ сосъдства этихъ турокъ Болгары, а за ними и Угры, восприняли тв турецкія черты въ своемъ этнографическомъ обликъ, которыя дали поводъ многимъ нисателямъ, старымъ и новымъ, принимать болгарское племя за татарское. Еще раньше, при появленіи татаръ въ степяхъ западной Сибири, соседство ихъ такимъ же образомъ отчасти отразилось на жившихъ тамъ нъкоторыхъ племенахъ Гунновъ, родственныхъ Болгарамъ и принимаемыхъ нами за древнее курганное население Сибири. Это также послужило поводомъ къ ощибочному смівшенію Гунновъ съ турецкими племенами. О національности коренныхъ болгаръ и гунновъ, о сходствъ древней болгарской культуры съ пермскою и сибирскою и о сменахъ населенія въ этихъ странахъ мы скажемъ подробнъе въ слъдующей главъ. Теперь же, въ заключеніе, должны прибавить еще нівсколько замічаній о судьбів Великой Перми.

Въ то время, когда Камская Болгарія, благодаря свободному пути по Волгъ и Каспійскому морю, сохраняла еще твнь своей торговой славы (въ IX-X в.), Периская область уже совстив потеряла прежнее международное значение. Она, какъ отръзанный глухой уголъ, была забыта и норвежцами, и византійцами, и персами. Даже болгарскіе купцы смотрёли на нее, какъ на недоступную «страну мрака» (см. стр. 186). Одни новгородцы не отступились отъ нее, продолжан по старымъ традиціямъ дорожить сівверомъ, но уже не въ смыслъ международнаго рынка, а какъ центромъ звъроловнаго промысла. Можетъ быть, тяготеніе къ северу у нихъ поддерживалось и старыми воспоминаніями о далекой и богатой Сибири, доступъ къ которой въ то время быль возможень только черезъ самые съверные Уральскіе проходы, мимо Печоры и Югры. Въ русскихъ летописяхъ и историческихъ актахъ есть намеки на то, что новгородцы знали не только Пермь и Югру, но также ръку Обь съ ея съверными притоками. По картъ Герберштейна (1549 г.), составленной по Московскимъ чертежамъ, были извъствы р. Иртыпъ съ городкомъ Сибирью, р. Тоболъ и даже были слухи о Монголіи и китайскомъ город'в Канбалык'в (Пекинъ). Въ конц в XV в.

^{*)} См. объ этомъ въ книгѣ Д. И. Иловайскаго "Разысканія о началѣ Руси", изд. 2, Москва, 1882 г., стр. 254.



русскіе государи включали въ свой титулъ наименованіе «кондинскихъ и обдорскихъ», считая себя владітелями земель по рр. Кондів и нижней Оби. Съ паденіемъ Казанскаго царства русскіе заняли Камскую Болгарію и средній Уралъ, проложивъ, такимъ образомъ, прямой и боліве близкій путь къ Сибири по ріжамъ Чусовой и Турів. Послів того неизбіжно должно было совершиться въ той или другой формів завоеваніе Сибири, входившее въ планы Ивана Грознаго, считавшаго эту страну, равно какъ и Казань, исконнымъ достояніемъ Русскаго государства.

Возвращениемъ Сибири закончилась иноговъковая борьба русской народности съ татарскою, - розорвано то желъзное кольцо, которое роковымъ образомъ сковывало естественные предълы Россіи и такъ долго задерживало ея физическій и духовный ростъ. Тысячельтній размахъ историческаго маятника, съ IV – V въка покачнувшійся на западъ, съ XVI в. снова пошелъ на востокъ. Колоссальная народная волна, нахлынувшая на Россію, разбилась о твердые устои русскаго государства и теперь снова возвращается назадъ въ тв же предвлы, но въ видв русской волны. Нынвшняя Сибирь, воскресившая въ новыхъ формахъ земледъліе и горную промышленность курганной эпохи, въ близкомъ будущемъ возвратить себв и прежнее значение великаго транзитнаго пути изъ южной Азіи въ Европу. Тогда, можетъ быть, воскреснеть и забытая слава Великой Перии, если при современныхъ способахъ передвиженія откроется свободный выходъ въ Свверный Океанъ, и знаменитыя некогда реки, Двина и Печора, снова получать то значение, какое оне имели въ древности. Культурный прогрессъ не меняеть естественныхъ условій страны, а лишь совершенствуетъ ихъ при содъйствіи науки и искусства. Въ этихъ естественныхъ рамкахъ течетъ преемственная историческая жизнь, обыкновенно повторяющая то, что было раньше, но въ болъе совершенныхъ формахъ. Ръки древней Болгаріи: Волга, Кама, Бълая и Вятка, давно уже служать русскому государству ихъ старую доисторическую службу. Возрождается и значеніе сибирскихъ рівкъ: Оби, Иртыша, Тобола, Туры и Тавды. Одна Пермь Великая остается пустынною и забытою, не смотря на ея крупныя историческія заслуги въ прошедшемъ и несомнівнныя выгоды въ будущенъ. Природа создала ее широкою дверью изъ Сибири въ Европу чрезъ Свверный Океанъ. Наши предки, повидимому, когда-то пользовались этимъ выходомъ, но, потерявъ сибирскія ріжи и устранившись отъ европейской жизни, нашли его излишнимъ и ненужнымъ. Только теперь, съ возрожденіемъ экономическаго и торговаго значенія Сибири, вопросъ о выходів съ Оби на Печору и въ открытое море снова предъявляетъ свои права и, по всей въроятности, дождется скораго разръшенія. Тогда и для Великой Перии наступатъ прежнія времена торговаго процвътанія.*)

Прибавленіе къ V главъ, къ стр. 234.

Описывая городища по р. Исети, мною случайно пропущены два укрвпленія, находящіяся между городомъ Шадринскомъ и Далиатовскимъ селомъ.
Одно изъ нихъ находится въ 7 верстахъ отъ Шадринска, близь деревни
Мыльниковой, на лѣвомъ высокомъ берегу прежняго русла рѣки Исети.
Оно окружено двумя параллельными валами и рвами, имѣющими подковообразную форму. Концы валовъ теряются въ обрывъ берега. Растояніе между
валами по берегу 30 саженъ. Второе городище находится близь села Замараевскаго, въ 28 верстахъ въ западу отъ Шадринска, тоже на берегу р.
Исети. Валы и рвы его имъютъ круглую форму, около 95—130 саж. въ
окружности. Въ сосъдствъ по берегу находится болъе сотни кургановъ, изъ
нихъ 15 имъютъ значительную высоту.

(Извъстія Импер. Археологич. Общ. т. IV, вып. 4, сентябрь, 1863 г., стр. 407, статья Зырянова. Здівсь же помізщены рисунки описываемых городищь).

Въ 60-хъ годахъ извёстный ревнитель русскаго ствера М. К. Сидоровъ рекомендоваль, на основании личнихъ изыскавий, устроить сообщение между Обью и Печорой при посредствт Березовской Сосви и Сыгвы, съ колеснымъ волокомъ (или конно-желёзною дорогою) въ 150 верстъ къ Печорской пристани Оранецъ (Сидоровъ Съверъ Россіи Сиб. 1870, стр. 347). Это направление инфетъ то преимущество передъ первымъ, что оно пролегаетъ болбе чтыть на 22 южите и разстояние отъ Оби до Печори здёсь значительно короче. Устроить, даже не колесную, а конно-желёзную дорогу на протяжении 150 верстъ дешевле, чтыть сооружение канала съ системою шлюзовъ, а главное эксплоатация конно-желёзнаго пути могла бы совершаться круглый годъ и не представляла бы тъхъ неожиданностей, какія, къ несчастію, оказались при осуществлении Екатерининскаго и Обь-Енисейскаго каналовъ. Такъ или иначе, но только съ устройствомъ прямого выхода съ Оби на Печору и въ открытое море можетъ вполить разцитести широкая экзномическая жизнь Сибири и могутъ снова возстановиться тт естественняя, указанныя самою природою, отношения нежду Сибирью и Пермскимъ краемъ, какія существовали въ древнія, доисторическія времена.



^{*)} Вопросъ о соединеніи Оби съ Печорой быль возбуждень еще въ сороковых годахъ. В. Н. Латкина, после путешествія по Печоре и Усё вь 1840—1843 годахъ, первый указаль на возможность соединенія Оби съ Печорой черезъ реки Собь, Симаруху, Елецъ и Усу (Дневникъ Латкина быль напечатанъ только въ 1853 г.). После того бывшій Тобольскій губернаторъ В. А. Арцимовичь обсуждаль тоть же вопросъ при участіи Тобольскихъ купцовь-рыбопромышленниковъ, хорошо знакомыхъ съ этимъ краемъ, и, кажется, возбуждаль объ этомъ оффиціальное ходатайство. Въ Тобольскихъ Губернскихъ Вёдомостяхъ за 1857 годъ было напечатано объ этомъ предположеніи нёсколько статей, изъ коихъ видно, что проектированный путь, действительно, осуществимъ.

ГЛАВА VI.

Городище Болгары и Камская Болгарія.

Топографія городища Болгары.—Старая Кама и вытекающія отсюда соображенія о времени основанія города Болгара.—Описаніе городища и его древность.—Археологическія находки въ Болгарахъ и сходство древней болгарской культуры съ сибирской.—Остатки каменныхъ построекъ: столпы и ихъ происхожденіе. Бълая и черная палаты, цитадель.—Историческія свъдънія о Камской Болгаріи.—Національность и имя Болгаръ.—Отношеніе ихъ къ Гуннамъ или древнему сибирскому курганному населенію.

Городище Болгары*), на которомъ нынъ расположено село Успенское, находится въ 22 верстахъ отъ города Спасска, Казанской губерніи, по почтовому тракту изъ этого города въ Тетюши. Оно расположено на высокомъ крутомъ яру, у подножія котораго, съ свверной стороны города, когда-то протекала ръка, впадающая въ Волгу. Волга находится въ шести верстахъ отъ Болгаръ съ западной стороны. Мъстность, на которой расположено городище, представляеть высокую равнину съ легиниъ склономъ на свверъ. Съ этой стороны, съ обрыва горы, открывается общирный видъ на луговую сторону Камы и Волги. Начиная отъ болгарскаго яра, вплоть до нынъшняго русла р. Камы, мъстность очень низменная, на большомъ пространствъ заливаемая весенними водами, покрыта во многихъ мъстахъ озерами и болотами и проръзана, въ направленіи къ Волгъ, обсохщими руслами невогда протекавшихъ здесь рукавовъ реки. По всемъ признакамъ все это пространство было ничто иное, какъ старая дельта р. Камы, которая въ прежнее время вливалась въ Волгу несколькими рукавами. Спасскій затонъ, повидимому, есть позднъйшій остатокъ стараго Камскаго устья, до сихъ поръ еще не разобщенный отъ Волги, и соединяющійся съ нею въ видъ залива. Въ него впадаетъ маленькая ръчка Бездна, сливающаяся пе-

^{*)} Я предпочитаю писать не "Булга́ры" или "Бо́лгары", а "Болга́ры", потому что только послѣдняя форма соотвътствуетъ русскимъ лѣтописямъ и живому произношенію донынѣ существующаго Болгарскаго народа. Форма Буліаръ или Буліары, взятая отъ Византійскихъ и Арабскихъ писателей, указываетъ на восточную (арабскую) передѣлку народнаго славянскаго имени.—Болгарію я называю Камской, а не Волжской, на томъ основаніи, что центръ древняго Болгарскаго царства находился не на Волгъ, а на Камѣ.



редъ этимъ съ канско-волжскимъ протокомъ Чертыкомъ. Длина теченія Бездны 50 верстъ, пирина около 15 саженъ при усть *).

Около самыхъ Болгаръ наиболее явственно обозначается ложе бывшаго южнаго рукава Камы, до сихъ поръ извъстное у крестьянъ подъ именемъ Старой Камы. Оно имъетъ видъ пересохшей ръки, шириною около 70-100 саженъ, по руслу которой теперь растутъ камыши, да кое-гдв заметны небольшія плеса воды. Съ Волгою этотъ протокъ въ настоящее время не соединяется: устье его занесено пескомъ. Противуположный конецъ его можно проследить, наралельно горе, на разстояние верстъ тридцати, но крестьяне говорять, что онъ будто бы идеть вплоть до Чистополя, следовательно все протяжение этого рукава составляло около 120 версть. Въ то время, когда этимъ рукавомъ можно было пользоваться для судоходства, онъ долженъ быль представлять для Болгарь большое преимущество сравнительно съ нынъшнимъ русломъ нижней Камы, если даже допустить, что оно также существовало одновременно съ южнымъ ея рукавомъ. Посредствомъ Болгарскаго протока значительно сокращался путь изъ Волги въ р. Вятку, и далве въ Пермскую область, а кром'в того болгарскій мысъ представляль при устыв Камы единственное незатопляемое мъсто лъваго (дуговаго) берега Волги, вилоть до Казани.

Южный берегъ старой Камы поднимается надъ всею окрестностію, идущею къ сѣверу, въ видѣ высокаго, сплошнаго крутаго яра, примѣрно въ 30—40 саженъ вышины. Несомнѣнно это былъ коренной лѣвый берегъ Камы, а все идущее отъ него пространство къ сѣверу, до нынѣшняго Камскаго устья, нужно признать старою дельтою этой рѣки, раздѣлявшейся здѣсь на нѣсколько рукавовъ. Самый южный рукавъ былъ Болгарскій, слѣдующій за нимъ Спасскій, съ нынѣшнимъ протокомъ Чертыкъ, не считая существовавшихъ второстепенныхъ протоковъ. Между протоками были невысоко приподнятые острова, образовавшіеся отъ рѣчныхъ наносовъ. Они въ настоящее время и служатъ по преимуществу мѣстомъ большей части поселеній Спасскаго уѣзда.

Существованіе болгарскаго рукава Старой Камы объясняеть намъ, почему древніе Болгары избрали именно этоть пункть для основанія своего города. При настоящихъ гидрографическихъ условіяхъ этоть выборь не имъль бы смысла; ибо въ настоящее время, при обсохшемъ протокъ, городище Болгары не только разобщено отъ судоходной ръки, но даже не имъеть воды для обыденныхъ надобностей. Жители села Успенскаго (Болгары тожъ), не смотря на ихъ малочисленность, терпять въ этомъ отно-

^{*)} См. приложенный *г.а свомърный* чертежъ, набросанный мною въ 1885 году. Пунктиромъ отъ Спасскаго затона до Болгаръ обозначенъ путь, которымъ обыкновенно фздятъ въ Болгары съ пароходной пристани отъ Спасскаго затона.



меніи ощутительное неудобство, такъ какъ воду имъ приходится брать либо изъ озера, находящагося въ значительномъ разстояніи отъ села, далеко за валами, либо изъ колодцевъ, рыть которые очень трудно по причинъ слишкомъ высокой мъстности*). Для большого и притомъ торговаго города, каковы были древніе Волгары, существованіе при такихъ условіяхъ, очевидно было невозможно. Поэтому не остается сомнінія, что при заложеніи здівсь города весь разсчетъ былъ основанъ на существовавшемъ тогда южномъ рувавъ Камы. Примыкая непосредственно къ крутому берегу, гдть расположенъ былъ городъ, этотъ рукавъ, кромів продовольствія водой, имълъ стратегическое и торговое значеніе. Онъ охранялъ городъ съ сівера, потому съ этой стороны не было сооружено ни валовъ, ни рвовъ, какъ съ прочихъ сторонъ, въ томъ числів и со стороны Волги. Примыкать укрівленіе непосредственно къ рікть, по возможности судоходной,—это, какъ мы видівли, былъ общій принципъ всіхъ древнихъ славянскихъ городищъ.

Когда именно пересохъ южный рукавъ Камы, этого опредвлить невозможно; но въ историческія времена, судя по описаніямъ, онъ уже не существоваль. Въ книгъ Вольшого Чертежа сказано: "а ниже города Лаишева изъ Камы ріжи потекла протока Чертыкъ и пала въ Волгу (въ Спасскій затонъ), а Кама пала въ Волгу ниже Даишева 38 верстъ". "А противъ Тетюшъ по Волгъ, по луговой сторонъ Болгары**)". О Болгарскомъ рукавъ Камы здесь не говорится ни слова. Далее, въ русскихъ летописяхъ, при описаніяхъ походовъ на Волгары, ни разу не упоминается о томъ, чтобы русскія лады останавливались у устья Камы противъ Волгаръ, или вообще подходили бы въ городу съ свверной стороны; мъстомъ ихъ высадки всегда была Волга. При описаніи похода великаго князя Всеволода Юрьевича въ 1184 году***) упоминается, что Болгары напали на русскій станъ, приплывъ на защиту своего города въ ладьяхъ. Когда они были отбиты русскою ратью, то побъжали къ своимъ ладыямъ, из Волгь, а не къ Камъ, что было бы естественные, если бы южный камскій рукавы вы то время существоваль. Вообще по русскимъ лътописямъ устье Камы отмъчается на его нынвинемъ месте, а объ южной протоке совсемъ не говорится. По этому можно заключить, что съ XI-XII въка течение Камы имъло приблизительно тогь же видь, какъ и нынв, следовательно Болгарскій протокъ обсохъ гораздо раньше.



^{*)} На это обстоятельство обратиль вниманіе еще Палласъ. Онъ говорить: "по справедливости должно удивляться, что столь знатный и хорошо построенный прежде бывшій городъ Болгары имъль въ разсужденіи воды столь худое положеніе. Инако не можно оной имъть, какъ только изъ вырытыхъ на семъ мъстъ колодезей, изъ коихъ и нынъшняя деревня довольствуется водою. Волга находится отсюда, считая по прямой линіи, по крайней мъръ въ девяти верстахъ" (путешеств. I, стр. 185).

^{**)} Кн. Бол, Черт. изд. Языкова 1838 г. стр. 153—154.
***) Полн. собран. русск. лътон. т. XV стр. 268 и 330.

Изъ арабскихъ писателей наиболье подробныя свыдынія о Болгарахь сообщаеть, какъ очевидець, Ибиг-Фодланг (X стольтія). По стношенію къ вопросу о южномъ протоків Камы у этого писателя не находится никаких свыдыній, хотя положеніе Волги у него опредылено вырно. "Тувещци разсказывали мнів, говорить Ибиг-Фодланг, что зимній день у нихъ бываеть такъ коротокъ, что если кому изъ нихъ случается на разсвыть идти къ рыків, называемой Итилемъ (Волгою), которая отстоить отъ нихъ менье, чымъ на парасангъ (по Френу парасангъ равняется 7 верстамъ), прежде чымъ онъ дойдеть, все небо покроется звыздами" *). Изъ этого видно, что въ Х в. Волга находилась въ томъ же разстояніи отъ Болгаръ, какъ и нынів, т. е. около 7 верстъ. Еслибы въ то время существовала вблизи самаго города другая рыка, то едвали бы арабскій писатель упустиль случай упомянуть о ней.

Нъкоторые изъ позднъйшихъ арабскихъ писателей упоминаютъ, что Волга прежде окружала городъ Волгаръ съ съверной стороны (Абульфеда), но это, очевидно, относится либо къ старому преданію, либо занесено какъ догадка, основанная на существованіи стараго русла Каши, въ род'в того, какъ нынвшніе крестьяне села Успенскаго по этому сухому руслу догадываются, что здёсь когда-то была рёка. Тоже значеніе инветь и разсказъ Шерифъ-Эддинъ-Булгари (1551 года), по слованъ котораго Волга прежде протекала у самаго города Болгара, но во время Бараджъ-Хана, ушедъ оттуда, потекла съ западной стороны, что случилось, будто-бы, въ 1005, 1006 году. Упомянутый писатель въ XVI столетіи не могь иметь никакихъ данныхъ для такого точнаго заключенія. Итакъ, мы можемъ съ уверенностію сказать, что начиная съ Х въка Болгары находились въ тъхъ же гидрографическихъ условіяхъ, какъ и нынъ, а принимая во вниманіе, что крупныя гидрографическія переміны вообще совершаются чрезвычайно медленно, мы должны заключить, что основание города относится къ глубокой древности. Не опредвляя этого въ точности, едвали мы ошибемся, высказывая предположение, что не только болгарская культура, но и самый городъ Болгаръ, въ твхъ предвлахъ, какъ опъ обозначается нынъ по рвамъ и валамъ, относятся во временамъ до Р. Х.

Городище Болгары много разъ было изследовано и описано. Раньше всего на него обратилъ вниманіе Казанскій митрополитъ Тихонъ, въ 1712 году. Желая устроить на этомъ месте православный мужской монастирь, онъ писалъ по этому поводу следующее: "Издревле по походе благовернаго князя Андрея Боголюбскаго (1164 г.) пустеть въ Казанскихъ пределахъ царственное мусульманкое городище, весьма преславное и прекрасное, что царь Оеодоръ Алексеввичъ весьма любилъ и почиталъ его и потому тогдашнему митрополиту Казанскому Гоасафу указалъ писатися Казанскимъ



^{*)} В. В. Григорьевъ, Россія н Азія 1876 стр. 87.

и Волгарскимъ митрополитомъ, и что весьма прилично сіе городище возобиовить и просв'ятить строеніемъ зд'ясь церквей Вожіихъ, основаніемъ монастыря и населеніемъ благочестія"*).

По поводу основанія монастыря въ томъ же 1712 г. было предписано дыяу Михайлову: "осмотря, что въ городищъ какого древняго строенія есть, описать и землю отивря отвесть подъ монастырь". Это было первое обстоятельное и точное описание Болгарского городища, отысканное въ древнихъ актахъ К. И. Невоструевымъ и напечатанное имъ въ трудахъ перваго археологического събзда. Десять леть спустя, вт 1722 г. Болгары посетиль Петръ Великій во время персидскаго похода, плывя Волгою изъ Казани въ Астрахань. Онъ первый обратилъ царственное внимание на развалины Болгаръ и выразилъ заботу объ охраненіи находящихся здівсь древнихъ зданій. Въ 1768 г. Болгарское городище подробно описалъ академикъ Паллась, и въ томъ же году Озерецкоескій въ дневныхъ запискахъ путешествія Лепехина. Въ текущемъ стольтіи объ этомъ предметь писали: въ 1822 г. профессоръ Ердманъ, въ 1824 году Павелъ Свиньинъ, въ 1832 г. Кафтанникова, въ 1840 г. проф. Казан. университета Второва, въ 1853 г. Березинг, въ 1870 г. полковникъ Риммихг, въ 1871 г. Невоструевг, въ 1877 году проф. Шпилевскій (сводъ литературныхъ данныхъ **).

Изъ опубликованныхъ плановъ городища Болгары самый старый и обстоятельный помъщенъ въ атласъ архитектора Шмита, изданномъ въ 1832 г. подъ заглавіемъ: "Архитектурные чертежи развалинъ древнихъ Болгаръ" (14 листовъ). Эти чертежи были сняты съ натуры въ 1827 году***). Въ настоящее время они составляютъ библіографическую ръдкость; поэтому я помъщаю здъсь копію съ плана Шмита и нъкоторые изъ его архитектурныхъ рисунковъ, дабы имъть болье ясное представленіе о Болгарскихъ древностяхъ †).

^{*)} Невоструевъ. О городищахъ древняго волжско-болгарскаго и казанскаго царствъ. Труди перваго археологическаго съезда въ Москвъ. Томъ II. 1871 года, стр. 525.

^{**)} Цитаты этихъ трудовъ можно найти въ вышеуказанной статъй Невоструева и въ книги Шиндевскаго Древніе города и пр. стр. 196.

^{***)} Кромѣ изданія Шмита, плань Болгарскаго городища номѣщенъ въ сочиненіи Риттика (Матеріалы для этнографіи Россіи, Казанская губернія, Казань 1870 г.) и въ собранів картъ, плановъ и рисунковъ въ трудамъ І археологическаго съѣзда. Москва 1871 г.

^{†)} Здесь поменцаемъ объяснение нумераций плана:

¹⁾ Древняя каменная палата, нын'в обращенная въ Церковь св. Николая.

²⁾ Большой стояль, нын'в совершенно уничтоженный. Онъ стояль между каменной цитаделью (№ 7) и новой сельской церковью Успенія Пресвятой Богородицы (№ 21). Цифра 2, пом'ященная ошибочно внутри четырехугольной цитадели, должна стоять вн'в ея, рядомъ съ съверной стіной.

³⁾ Малый столпъ, существующій до сихъ поръ.

⁴⁾ Такъ называемая Черная или Судная палата.

⁵⁾ Такъ называемая Былая палата, нынъ совершенно уничтоженная.

⁶⁾ Четырехугольная палата, носившая названіе жанской; нын'в почти совс'ять разрушена.

Волгарскія земляныя укрыпленія были основаны по типу, общему для всвуъ подобнаго рода древнихъ славянскихъ сооруженій, именно: 1) Мівсто для нихъ выбрано на высовомъ береговомъ яру, при сліяніи двухъ громадныхъ ръкъ Камы и Волги. 2) Очертание земляныхъ валовъ и рвовъ имъетъ видъ неправильнаго полукружія. 3) Кроив большого наружнаго вала существоваль внутри городища такой же полукруглый внутренній валь (такъ называемый Малый окопъ), въ которомъ сосредоточивались важнъйшія части города, соотвътственно принятому въ древней Руси дившиему городу или дътинцу. 4) Сторона городища, примыкавшая непосредственно къ крутому берегу ръки, не была защищена валомъ, что также служить отличительнымъ признакомъ древнихъ земляныхъ крепостей. 5) Такъ называемый Малый городокъ, пристроенный въ видъ узкаго придатка къ южной части укрвиленія, соответствуеть передовымь фортамь или дополнительнымь городкамъ, какіе мы неоднократно встръчали при описаніи болье значительныхъ болгарскихъ и перискихъ городищъ (см. выше). Такимъ образомъ, судя по мъстоположенію и по очертанію валовъ, мы имвемъ основаніе думать, что укрвиленія Болгарь были построены твив же народомь, которому принадлежали прочія безчисленныя городища въ Европейской Россіи и Сибири. Они отличаются отъ другихъ только болъе общирными размърами площали городища, но это объясняется исключительной важностью даннаго пункта. Болгары представляли собой не обыкновенный укръпленный городокъ, а настоящій городъ, обширный, торговый и административный центръ, или столицу царства.

Пространство, занимаемое городомъ, внутри валовъ, составляетъ въ длину, со включеніемъ малаго городка, 1350 саженъ, въ поперечникъ по высокому берегу около 1200 саженъ, а все протяженіе окружности города, считал и съверный открытый бокъ, около 9 верстъ; площадь городища, по измъренію Риттиха, занимаетъ около 3½ квадр. верстъ. Форма наружнаго

⁷⁾ Четыре башни цитадели. Ствны нежду башнями нынв не существують. Отъ нихъ остались груды мусора.

⁸⁻¹⁴⁾ Фундаменты палать разнаго вида; самыхъ ствиъ уже не существуетъ.

¹⁵⁾ *Малый городокъ* съ валомъ и рвомъ. Малымъ городкомъ правильнее назвать весь придатокъ, выступающій къ югу отъ главныхъ валовъ городища.

¹⁶⁾ Развалины четырехъ квадратныхъ зданій. бывшихъ въ Маломъ городків.

¹⁷⁾ Большой земляной валь, окружавшій весь городь. Снаружи его должень бить показань ровь.

¹⁸⁾ Развалины каменнаго строенія подъ горой, съ большими круглыми башнями, на возвышенной насыци, на берегу Старой Камы.

¹⁹⁾ Урочище Ала-базарь, гдв видны развалины зданія съ башнями и признаки вала.

²⁰⁾ Развалины (следы фундаментовъ и мусоръ) разныхъ каменныхъ построекъ.

²¹⁾ Новая сельская церковь Успенія Пресвятой Богородицы, выстроенная рядомъ събывшимъ большимъ столпомъ.

²⁶⁾ Бывшій Малый окопь (валь и ровь), нынѣ не существующій. Покрытые штрихами кварталы означають новыя сельскія постройки.

вала до настоящаго времени сохранилась довольно отчетливо. Онъ имъетъ отвъсную высоту около полуторыхъ саженъ; довольно крутые откосы его покрыты густой травой и мъстами кустарникомъ; снаружи вала на всемъ протяжении устроенъ ровъ, глубиною и шириною около трехъ саженъ. Такъ какъ нынвшнее село Успенское расположено внутри этихъ укрвпленій, то частію для вывіда изъ него на соседнія поля, частію, можеть быть, по другой причинъ наружный валь во многихъ мъстахъ разрытъ и взятою отсюда землею засыпанъ ровъ (въ родъ земляного моста), чтобы дать возможность перевзда черезъ него. На планв Шинта такихъ интервалловъ показано слишкомъ много. На самомъ дёлё ихъ значительно меньше. Большинство авторовъ, описывавшихъ Болгары, считаютъ эти разрытыя ивста за естественные обвалы земляной насыпи, но съ этимъ едвали можно согласиться. Сколько мы знаемъ объ этихъ сооруженіяхъ вообще (древніе валы руссвихъ и доисторическихъ городовъ, курганныя могилы), они овазываются болве прочными и долговъчными, чвиъ каменныя ствиы. Сложенныя изъ дерна, или покрытыя дерномъ, такія насыпи обыкновенно сами собой не обваливаются, если имъ былъ данъ надлежащій откосъ. Выше мы виділи, что на такихъ старыхъ улежавшихся валахъ возводили впоследствіи даже каменныя стіны, не опасаясь осадки или оползанія. Поэтому я думаю, что разрушеніе древнихъ земляныхъ насыпей почти всегда происходитъ отъ рукъ человъка, ръже отъ обнала береговой площади городища, поднываемаго ръкой, что по отношенію въ Болгарамъ не имветь места.

Кроит главнаго вала, окружавшаго весь городъ, и малаго городка, примыкавшаго къ нему съ юга, находился еще второй, внутренній валъ со рвомъ, такъ называемый малый околь. Онъ упоминается толью въ саныхъ старыхъ документахъ, именно въ выписи 1712 г. и въ описаніи подполковника Савенкова. Въ первомъ изъ этихъ документовъ размеры этого городка не опредълены, а только говорится, что "внутрь малаго окола, где быль царскій домъ, отведено подъ строеніе (Успенскаго) монастыря земли длиннику 80 саж., поперекъ 60 саж. трехъ-аршинныхъ". Обстоятельнье объ этомъ сказано у Савенкова: "перваго замочнаго валу отъ горы до горы 545 саж., межъ валовъ и горою 250 саженъ. Въ немъ каменный замокъ". Малый окопъ здёсь названъ замочныме валоме, т. е. валомъ спеціально защищавшимъ центральную часть города, съ лучшими находившимися здесь постройками. Размеры его были довольно значительны, именно съ востока на западъ 545 саж., съ юга на съверъ 250 саж. Думаю такъ на томъ основанія, что выраженіе "отъ горы до горы" едвали можно понимать иначе, какъ въ смыслъ "отъ насыци до насыци", т. е. отъ западнаго вала до восточнаго, а выражение "межъ валовъ и горою" надо считать нежду внутреннимъ валомъ и Камскимъ берегомъ (яромъ). Иныхъ горъ, или

естественныхъ возвышеній на площади городища не имфется. Такимъ образомъ, малый окопъ будетъ составлять внутреннее кольцо земляныхъ укрфиленій, окружавшее цитадель и находившіяся около нея постройки. Съ сферера, какъ и главный наружный валъ, онъ оставался открытымъ, примыкая непосредственно къ крутому берегу рфки. Это обстоятельство, вмюсть съ расположеніемъ центра города на сфверной сторонь, несомныно подтверждаетъ высказанный нами взглядъ на значеніе для Болгаръ стараго рукава Камы и въ связи съ этимъ указываетъ на древныйшее время основанія болгарскихъ сооруженій. Кама, очевидно, служила наиболье обезпеченнымъ тыломъ, куда защитники города могли свободно отступить даже въ томъ случав, если бы непріятель овладыль малымъ городкомъ и занялъ южную половину большого города. И при этой неудачь Болгары могли еще защищаться изъ за второго ряда валовъ внутренняго окопа, подкрыплемаго каменною цитаделью, и только въ крайности искать спасенія на судахъ.

Во второй половинъ прошлаго столътія малый окопъ уже не существоваль. Поэтому объ немъ не упоминають ни Палласъ, ни Лепехинъ, ни послъдующіе за ними писатели. Надо полагать, что его уничтожили крестьяне села Успенскаго, въроятно потому, что онъ, находясь въ чертъ разроставшагося селенія, мъщаль правильному распространенію улицъ.

Съ стратегической или фортификаціонной точки зрвнія болгарская крвпость обнаруживаеть въ строителяхъ ея глубокую обдуманность и знаніе военной тактики. Изъ очертанія валовъ ся видно, что наибольшую опасность отъ непріятелей представляла южная сторона*), вслёдствіе чего въ этой половинъ площадь кръпости уже, --- восточный и западный валы находятся другъ отъ друга на разстоянии только 500 саженъ, витсто 1000 саженъ. какъ на съверной сторонъ. Это давало возможность легче копцентрировать силы защитниковъ на болье угрожаемыхъ пунктахъ и подавать своевременную помощь, при случав опаснаго натиска, съ восточнаго вала на западный, или наоборотъ. Еще больше соотвътствуеть этой цели примкнутий къ южной части главной крепости малый городокъ. Ширина его внутри валовъ не болье 125 саж., а въ самой южной оконечности не болье 80-100 саж., что даетъ возможность сосредоточивать здёсь большія силы на наложь протяженій и защищать каждую точку. Сверхъ того, малый городокъ, отстоя отъ сввернаго края города болве чвиъ на двв версты, могъ служить удобнымъ пунктомъ для вылазокъ въ томъ случай, если бы непріятель сосредоточилъ свои нападенія на свверо-восточную или свверо-западную часть

^{*)} Съ сѣвера крѣпость была почти неприступна, благодаря крутому яру и протекавшей у подошвы его рѣки; съ запада, до извѣстной степени, защищала Волга съ ея береговымъ склономъ; съ востока высокій берегъ пересѣченъ оврагами, препятствующими свободному движенію осаждающаго войска.



укрыпленій. При этомъ защитники изъ малаго городка являлись бы въ тылу у непріятеля. Въ виду такого важнаго значенія, малый городокъ былъ окруженъ, кромі высокаго вала, двойнымъ рвомъ, и сверхъ того имілъ четыре каменныхъ крыпостныхъ башни, візроятно соединявшихся между собою стінами, служа особою цитаделью для этого передового укрыпленія (см. приложенный планъ).

Имълъ ли городъ, кромъ валовъ и рвовъ, еще деревянные заплоты и полисады, это остается сомнительнымъ. Березинъ*) и Риттихъ (l. cit.) допускаютъ такое предположеніе, основываясь на показаніяхъ русскихъ льтописей относительно города Ошеля, который былъ, дьйствительно, укръпленъ дубовымъ тыномъ и двумя оплотами, между которыми находился валъ. Риттихъ необходимость присутствія дубовой стітны за валомъ выводитъ изътого обстоятельства, что безъ этого было бы весьма трудно оборонять такую громадную линію валовъ. —Эти соображенія могли имъть місто по отношенію къ Болгарамъ XII — XIV віка, когда городъ, діттвительно, былъ малолюденъ и когда деревянные оплоты были въ большомъ употребленіи; но нельзя того же сказать про обычаи фортификаціи древнійшихъ временъ. Болгарская крітность строилась не въ Х или XI вікъ, а можеть быть раньше Р. Х., потому ея стратегическіе принципы должны соотвітствовать не татарскому, а скнескому періоду.

Въвздъ на городище Болгары со стороны сввернаго кругого берега въ настоящее время идеть (по Спасской дорогь) по приспособленному для этой цван свверо-восточному оврагу. Весьма ввроятно, что и въ древности подъемъ быль тоже въ этомъ пунктв, такъ какъ по кругизив обрыва другого удобнаго спуска не имвется. Между темъ подгорная часть, очевидно, находилась въ непосредственной связи съ городомъ. Выше мы уже говорили, что старая Кама въ цвътущее время города не только должна была снабжать его водой, но имъть при этомъ особое торговое и стратегическое значение. Безъ протекавшей здесь реки не было бы симсла строить обширный городъ на этомъ мъстъ. Всъ авторы, писавшіе о Болгарахъ, говорятъ, что подъ горой по ту и другую сторону Старой Камы существовали слъды каменныхъ построекъ. Въ актъ 1712 года объ нихъ сказано такъ: "у другого (съвернаго) конца того же поперечника, за валомъ же, три палаты, двъ стоятъ одна противъ другой, развалились до половины, а третья, особо отъ нихъ въ 10 саженихъ, развалилась вся". Лепехинъ указываетъ разитры этихъ зданій по фундаментамъ: первое длиною и шириною по 4 сажени, второе 3 и 21/2 сажени, а третье 7 саженъ длины и 5 саж. ширины. На планъ Шинта указано мъсто одной изъ нихъ (№ 18) съ слъдующимъ объясненіемъ въ текств: "развалины палатъ съ большими круглыми башнями на возвышенномъ курганъ, на берегу Старой Камы за болотомъ, гдъ по преданію

^{*)} Булгаръ на Волгъ. Учен. Зап. Казан. Унив. 1852 г. Кн. III.



стояль маякъ". На планѣ 1869 г. означены еще развалины у самой горы, въ 150 саж. отъ первыхъ къ юго-востоку. Очевидно, и тв и другія соответствують показаннымъ въ актв 1712 г. и въ сочиненіи Лепехина. Въ настоящее время отъ этихъ зданій не осталось нивавихъ слёдовъ, но сооруженіе ихъ подъ горой, на низкомъ болотистомъ мёств, очевидно имѣло связь съ протекаршей здёсь рѣкой и ея значеніемъ для города. Зданія были построены на искусственной насыпи (на курганв, какъ сказано у Шмита) въроятно по той причинв, что мёстность во время разлива затоплялась водой, какъ и въ настоящую пору. Назначеніе этихъ строеній, можетъ быть, состояло въ томъ, чтобы охранять существовавшую здёсь рѣку отъ вторженія непріятеля со стороны Волги. Маякомъ они быть не могли, потому что маяки обыкновенно ставятся на высокомъ мёств и этой цвли гораздо болѣе могли удовлетворять высокія болгарскія зданія, особенно столпы, которые и нынѣ видны верстъ за 15—20, подъвжая съ сѣвера къ Болгарамъ.

Прежде чвиъ перейдти къ описанию древностей, сохранившихся на городищъ Болгары, считаю нужнымъ еще разъ обратиться къ вопросу о времени его основанія. Городъ Болгары, какъ извъстно, начиная съ Х въка явяется уже историческимъ городомъ. И въ русскихъ летописяхъ, и въ арабскихъ сказаніяхъ имъются объ немъ довольно обстоятельныя свёденія, которыми, естественно, прежде всего воспользовались авторы, писавшіе о болгарскихъ древностяхъ. Историческій городъ, такимъ образомъ, заврылъ собой его археологическое значение. Во всёхъ сочиненияхъ довольно обширной литературы по этому предмету имъется въ виду исключительно мусульманскій періодъ (съ 922 г.) исторіи города, а потому и всв его древности пріурочиваются обыкновенно къ татарской, или точне мусульманской эпохв. По мивнію проф. Березина, "существующіе ныив остатки отъ Булгара принадлежать всв безъ исключенія мусульманской эпохв, т. е. съ Х по ХУ стольтіе". Невоструевь, считая такое мнініе весьма вівроятнымь, прибавляеть, что посл'в разрушенія Булгара Монголами въ XIII в." онъ снова оправился, сдълавшись резиденціей золотоордынскихъ царей. Для безопасности отъ непріятеля городъ быль обведень валомъ и рвомъ, уцёлевшими досель, и по всей въроятности деревянною только ствною" (l. cit. crp. 525). Такимъ образомъ, не только остатки каменныхъ зданій, но даже древніе валы городища приписываются сравнительно недавнему историческому времени, т. е. послъ XIII в. Точныхъ историческихъ основаній для такого заключенія собственно не имъется никакихъ. Это не болье, какъ историческая догалка.

Въ началъ главы мы уже высказали нъкоторыя соображенія, почему городище Болгары слъдуетъ считать однимъ изъ древнъйшихъ. Къ этому прибавимъ историческія данныя о болгарскомъ народъ, которыя могутъ подтверж-

дать тоже самое. Какъ извъстно, въ началъ Х въка болгары, еще до принятія ислама, составляли уже сильное государство, имъли города, вели общирную торговлю и повиновались одному самодержавному государю. Такое политическое значеніе ихъ, извъстное арабамъ по торговымъ сношеніямъ Болгарій съ Персіей и Малою Азіей, въроятно и было причиною, что мусульманскіе халифы такъ заботились о распространеніи своей религіи въ этой далекой странъ. Но болгары, въроятно, были еще могущественные до выселенія съ Волги значительной части этого народа за Дунай. Это совершилось какъ извыстно, во второй половины VII выка. Живя по Камы и Волгы и ниыя здысь большіе торговые города и многочисленныя крыпости, они, конечно, съ давнихъ поръ привыкли къ осыдлой жизни и умыли укрыплать города безъ содыйствія арабскихъ художниковъ. Система ихъ укрыпленій не могла существенно отличаться отъ той, какая была принята въ то время для всей Европейской Россіи и Сибири, т. е. она соотвыствовала тымъ землянымъ городищамъ, обзоръ которыхъ мы сдылали въ двухъ предыдущихъ главахъ.

О времени основанія города Болгаръ точныхъ историческихъ свідівній, конечно, не имістся; но есть археологическія данныя, позволяющія предполагать, что болгарскія города по Волгі и Каміз существовали съ тіхъ поръ, когда появилась здісь болгарская народность. «Если візрить Моисею Хоренскому, замізчаєть В. В. Григорьевъ, болгары жили въ этихъ містахъ (т. е. по Каміз и Волгіз) еще во второмъ столітіи до Р. Х., потому что они изъ за Кавказскихъ горъ уже тогда дізлали вторженія въ Арменію. Но это доказываєть только, продолжаєть авторъ, что они были извізстны азіатцамъ уже въ пятомъ візкіз (когда писалъ М. Хоревскій)» (1. с. стр. 81). Это показаніе не только не противорізчить археологическимъ фактамъ (городища, слізды добычи и обработка металловъ и пр., о чемъ мы говорили выше), но подтверждаєтся ими и въ свою очередь разъясняєть ихъ. Изъ сопоставленія тіхъ и другихъ данныхъ видно, что около Р. Х., а можеть и гораздо раньше, въ разсматриваемыхъ краяхъ обиталъ промышленный, торговый и культурный народъ, называвшійся потомъ Болгарами. Не касаясь пока вопроса объ ихъ національности, мы вправіз теперь замізтить, что большая часть древнихъ городищъ по Каміз и Волгіз были построены этимъ древнимъ народомъ.

Для болье точного опредъленія степени древности того или другого городища обыкновенно служать археологическія находки, встрычающіяся въ его почен. Этоть критерій имфеть значеніе и въ отношеніи къ Болгарамъ, хотя можеть быть, въ меньшей степени, чыть для другихъ городищъ, гды не было смыны культуръ. Какъ руководящій слыдь, въ Болгарахъ чаще всего изучали арабскія куфическія и золотоордынскія монеты; но оны для насъ не имъютъ особаго значенія, такъ какъ поясняють яншь историческія данныя сравнительно недавняго времени. Гораздо важиве находки римскихъ и византійскихъ монетъ, хотя и не столь иногочисленныя. Въ первый разъ на нихъ указалъ С. Ешевскій. «Въ Булгарв, говоритъ онъ, найдены были при мить одновременно обломки металлическаго зеркала съ древнею тибетскою или китайскою надписью и римскія монеты ІІІ и IV ввка» (Перисъ сборн. 1858 г. Кн. І, страница 135). Извістный Казанскій археологъ, ныні покойный, А. Ө. Лихачевъ имізть въ своей коллекціи найденную инъ лично въ 1873 г. въ містности древняго города Булгара, монету императора Авреліана (270—275). Онъ же приводитъ извістіе о находкі здісь же на берегу Волги монети императора Антонина (138—161 г.) *). Какъ ни ограниченно число такихъ фактовъ, но они все же могутъ вполить доказывать, что містность городища Болгаръ была уже заселена, по меньшей мітрів, со второго или третьяго віка.

Но гораздо больше оказывается въ почвъ Болгаръ, такъ называемыхъ, культурныхъ остатковъ стараго доисторическаго времени. Сюда относятся: орнаментированные черепки древней глиняной посуды, костяные наконечники стрвлъ, насса глиняныхъ напряслъ, разноцветныхъ бусъ, броизовыхъ и жельзныхъ издълій. А. Ө. Лихачесь, бакъ постоянный житель Казани и старый землевладелець Спасскаго увзда (въ соседстве съ Болгарами), составилъ общирную и замъчательную воллевцію собственно изъ Волгарскихъ древностей. Влагодаря собранному имъ матеріалу, А. Ө. виступилъ съ осязательными данными для разрёшенія стоявшаго въ программ' второго археологическаго съвзда вопроса: «Всв ли памятники, находимые въ ивстности древняго Булгара относятся въ мусульманскому періоду и не встръчается ли между ними такихъ памятниковъ, которые могутъ быть отнесени къ болве древнему періоду»? Докладъ его по данному вопросу, подъ заглавіемъ: «Бытовые памятники великой Булгаріи» напечатанъ въ первомъвипускъ трудовъ названнаго съъзда (Спб. 1876 г. Стр. 1—50). Въ этой стать в подробно разсматривается по вещественнымъ паматникамъ древняя болгарская культура и несомивино выясняется, что она почти цвликомъ относится къ эпохъ до мусульманства. Арабскому вліянію авторъ приписываеть только каменныя постройки, но и это мивніе, хотя высказываемое доволью рвшительно, не обставлено убвдительными доказательствами. Вопросъ о каменныхъ постройкахъ мы разберемъ ниже. Что же касается до остальныхъ ископаемыхъ предметовъ, то они, независимо отъ своей доисторической древности, носять на себъ ясные слъды продолженія одной и той же древие-сибирской и Периской культуры.

^{*)} Лихачевъ А. Скиескій слідъ на Болгарской почві. Извістія Казанск. Общ. археологів. исторін и этнографін. Т. V 1884 г. стр. 11.



По поводу находовъ на городище Болгары считаемъ не излишнить сдевать одно предварительное заивчание. Не смотря на богатство литературы по этому предмету, не смотря на собранныя многочисленныя коллекціи болгарскихъ древностей (Лихачева, Казанскаго университета и Казанскаго Археолог. Общества и нъкоторыхъ частныхъ лицъ),—не смотря, наконецъ, на близость и мегкую доступность разсматриваемой містности и частое посівщеніе ея учеными и туристами, до сего времени здісь не было произведено ни одной систематической и правильной раскопки. Это отчасти объясняется обширностью городища и твиъ, что важивищая его часть выив занята сельскими постройками. Можеть быть этому содействовало и господствовавшее инвије, что всв находимне вдесь памятники принадлежать татарской эпохе, следовательно, для русской археологіи не представляють большого интереса. Какъ бы то ни было, но большинство собранныхъ въ Болгарахъ коллекцій были добыты не путемъ систематическихъ раскопокъ, а пріобретены, какъ случайныя находки. Отъ этого болгарскія коллекціи не имфють надлежащей полноты и законченности. Равнымъ образомъ не производилось въ этой мъстности и курганиму раскопокъ, которыя могли бы существенно пополнять археологическія данныя при оцінкі вещей съ городища. Правда, въ ближайшенъ соседстве съ Болгарами курганы, повидимому, не встречаются; но они въ достаточномъ числъ существуютъ въ уъздахъ Казанской губерніи и раскопка ихъ, въроятно, помогла бы точнъе оріентироваться въ болгарскихъ ADEBHOCTAXB.

По собраннымъ до сего времени находкамъ, собственно на городищъ, болгарскую доисторическую культуру можно было бы отнести къ переходной эпохов от бронзы къ жельзу. Здъсь ни разу еще не находили ни гарактерныхъ бронзовыхъ съкиръ, какъ въ Ананьевскомъ могильникъ и въ южно-сибирскихъ курганахъ, ни бронзовыхъ серповъ, ни типичныхъ для бронзоваго въка бронзовыхъ кинжаловъ, стрълокъ, дротиковъ и копій; даже кельты, такъ сильно распространенные въ Сибири и на съверномъ Уралъ, здъсь встръчаются сравнительно ръдко. Въ коллекціяхъ преобладають желъзные топоры оригинальнаго болгарскаго типа, большія желъзныя стрълы сибирскато тина, называемыя графомъ Уваровымъ мерянскими; неръдко встръчаются кольчужные панцыри. Рядомъ съ желъзными издъліями, однако же, мы имъемъ: бронзовыя долота, такія же зеркала, серьги, поясныя пряжки, фибулы разныя другія украшенія, бронзовые и мъдные котлы, чаши и многіе другіе предметы, указывающіе на глубокую древность.

Принимая во вниманіе, что почти всё болгарскія находки попадались случайно и что многія изъ нихъ, именно желёзные предметы, могли относиться къ болёе позднему періоду существованія Болгара, мы все же, на основаніи данныхъ коллекцій, имёснъ право сказать, что болгарская культура

можетъ восходить къ эпохв до Р. Х. или, по крайней мъръ, къ первимъ въкамъ христіанства. Она представляетъ собою непосредственное продолженіе, или слъдующее звъно древней пермской, а также тобольской культури, отчетливо представленной въ коллекціяхъ нашего Томскаго археологическаго музея. Въ находкахъ съ Чувашскаго мыса и Искера мы видимъ тотъ же типъ предметовъ и ту же переходную эпоху отъ бронзы въ желъзу. Если въ Перми и Тобольскъ бронзовыя издълія являются преобладающими, и они представлены полнъе и разнообразнье, — это можно объяснить съ одной стороны тъмъ, что предметы тобольскихъ коллекцій были извлечены не только изъ городища, но и изъ курганныхъ могилъ, слъдовательно, не представляли случайныхъ находокъ, съ другой стороны на Тобольскихъ городищахъ не было послъдующихъ культурныхъ наслоеній, какъ въ Болгарахъ.

Послѣ того какъ мы до нѣкоторой степени уяснили себѣ эпоху существованія городища Болгаръ, можно перейти теперь къ разбору сохранившихся тамъ археологическихъ памятниковъ. Здѣсь мы ограничимся только краткимъ перечнемъ тождественныхъ или сходныхъ сибирскихъ и болгарскихъ предметовъ, оставляя подробное описаніе ихъ до слѣдующихъ главъ.

Начнемъ съ предметовъ *керамики* и костяныхъ издълій. Древности этого рода принято считать настолько примитивными и общими, что ихъ обыкновенно относять къ такъ называемому каменному періоду, или къ первобытной культурѣ человѣчества вообще. Я не буду здѣсь касаться вопроса, основательно ли такое инѣніе, но долженъ отиѣтить фактъ, что принадлежащіе къ этой рубрикѣ предметы встрѣчаются далеко не повсемѣстно. Поэтому они должны выражать не общую для всего человѣчества первобытную индустрію, а опредѣленный складъ народныхъ вкусовъ и привычекъ.

1) Самый распространеный на съверъ типъ глиняной посуды съ оттиснутыми по сырой глинт орнаментами опредъленныхъ рисунковъ, встръчающійся во всъхъ россійскихъ и сибирскихъ городищахъ, совсъть не обыченъ ни въ южной Азіи, ни въ Западной Европъ. Между тътъ, тотъ же самый типъ оказывается въ культурныхъ слояхъ древней Трои (см. описаніе и рисунки у Щлинанна), у древнихъ балтійскихъ и дунайскихъ славянъ и костар въ Швейцаріи. Очевидно, такая орнаментированная глиняная носуда характеризуетъ своеобразное культурное теченіе, замъчаемое только въ опредъленныхъ мъстностяхъ, почти исключительно тамъ, гдъ им встръчаемъ земляныя кръпости и курганы. *) Въ Великой Перми и Камской Болгаріи форма глиняныхъ горшковъ, цвътъ ихъ (большею частью черный) и орнаменты настолько сходны съ сибирскими, что не оставляють никакого сом-

^{*)} Подробиће объ этомъ см. въ 22 примъчаніи къ каталогу Томск. археол. музея (1888 г.), стр. 59—66.



началь обитавшаго здась парода *). Въ продолженіи какого періода времени употреблялись по ту и другую сторону Урала узорчатые горшки, сказать съ точностью трудно. Присутствіе ихъ въ
Ананьевскомъ могильникв, относимомъ къ эпохв до Р. Х., въ скиескихъ и
сибирскихъ курганахъ того же времени, а тамъ болве открытіе Шлиманномъ
такихъ же типовъ посуды въ древней Тров указываетъ на глубокую древность обычая наводить орнаменты по сырой глинв. Когда вывелся такой обычай, это опредвлить еще труднве. Судя по мерянскимъ могиламъ графа Уварова, гдв узорчатые черепки и сосуды оказывались въ желвзномъ въкв и
даже въ IX — Х стольтіи, можно предполагать, что сосуды этого рода, припвинявшіеся главнымъ образомъ при языческомъ курганномъ погребеніи, вышли изъ употребленія на Руси после принятія христіанства. Въ мусульманскую эпоху Болгаріи они постепенно замънялись керамикою восточныхъ образдовъ изъ желтой, хорошо обоженной глины, безъ орнаментовъ (высокіе
кувшины съ вытянутымъ горлышкомъ).

2) Какъ въ Болгарахъ, такъ и въ тобольскихъ городищахъ, самыми распространенными находками являются глиняныя напрясла. Обыкновенно они нивють форму плоскихъ кружковъ, съ дырочкою въ центрв, для вставленія веретена. Одна сторона ихъ (верхняя) почти всегда бываетъ орнаментирована. Орнаменты эти, хотя тоже наведенные по сырой глинв, большею частію отличаются отъ горшечныхъ узоровъ своею линейною геометрическою формою. Чаще всего напрясла встричаются глиняныя, но попадаются также изъ кости, гораздо раже изъ камия, или бронзы. Посладнихъ въ нашемъ Томскомъ музев имвется всего по несколько экземпляровь (въ Казанскихъ музеяхъ тоже не больше), но глиняныхъ и костяныхъ оказывается весьма много. Форна и рисунки тъхъ и другихъ, т. е. болгарскихъ и сибирскихъ, совершенно одинавовы. Но еще любопытиве, что таже самая форма напряслъ, глинянихъ и костянихъ, оказивается въ культурнихъ слояхъ города Трои (см. у Шлиманна Ilios, литограф. таблицы въ конце книги). Встречаясь здесь массами, вмісті съ узорчатыми черепками и сосудами общаго типа съ сибирскими и древне-болгарскими, они видимо указывають на близкую культурную связь всёхъ этихъ странъ. Распространялась ли эта троянская культура отъ Геллеспонта на Волгу, Каму и въ Сибирь, или она шла одновременно въ разные пункты изъ центральной Азіи, для насъ этотъ вопросъ теперь безразличенъ. Объ узорчатыхъ черепкахъ и напряслахъ мы упоминаемъ здёсь только для того, чтобы показать связь сибирской индустріи съ болгарскою. Въ древнихъ городахъ по Иртышу и Тоболу также усердно зани-

^{*)} Рисунки и описанія, сюда относящієся см. въ статьяхъ Θ . А. Теплоухова (О Пермскихъ древностяхъ), въ статьяхъ А. Θ . Лихачева (О болгарскихъ древн.) и въ трудахъ Казанск. археол. общ.



мались пряжей и тканьемъ и употребляли такія же расписныя веретена, какъ въ Болгарахъ и Билярскъ.

Рядомъ съ плоскими или полусферическими напряслами, въ Болгарахъ и Билярскъ весьма часто находятъ хорошо обожженные изъ красной глини предметы, совершенно похожіе по размърамъ и формъ на косточки китайскихъ и русскихъ счетъ. Размъръ этихъ предметовъ меньше, съ боковъ они представляются какъ бы гранеными и никогда не бываютъ покрыти никакими узорами. Ихъ также называютъ напряслами, но мнъ кажется правильнъе ихъ принимать за настоящие счеты. Въ сибирскихъ городищахъ они встръчаются очень ръдко.

3) Къ числу издёлій керамики, указывающихъ на связь болгарской культуры съ сибирскою, принадлежать еще глиняныя водопроводныя трубы. Въ Болгарахъ и Билярскъ ихъ находили неоднократно. Нъсколько образчиковъ (звеньевъ) этихъ находовъ хранятся въ Казанскомъ археологическомъ музећ. При сличеніи ихъ съ сибирскими трубами, привезенными мной изъ Семиръченской и Семипалатинской области (хранятся въ Томскомъ археологическомъ музећ) нельзя не видеть полнаго сходства между теми и другими издъліями, какъ по величинъ и формъ, такъ и по способу ихъ примъненія для подземнаго водоснабженія *). Тождество техники здъсь несомивино, но можеть явиться только одинъ вопросъ: къ какому времени следуетъ относить эти гончарные водопроводы-къ мусульманской, или домусульманской эпохів Вопросъ этотъ существенно важенъ потому, что въ связи съ ничь стоить разгадка времени постройки ижкоторыхъ каменныхъ болгарскихъ зданій, напр., Вёлой Палаты, гдё эти трубы тоже были найдены. Подробнёе этотъ вопросъ мы разсмотримъ въ своемъ месте; теперь же вкратце укажемъ, что система гончарныхъ водопроводовъ практиковалась не арабами, а именно древними болгарами. Они занесли это искусство въ Византію; инъ же, віроятно, принадлежали и тіз гончарныя водопроводныя трубы, которыя найдены въ числъ древностей города Өеодосін. Ни у арабовъ, ни у персовъ, ни въ нынфшнемъ Туркестанскомъ краф мы не знаемъ ничего подобнаго. Да и едва ли тамъ была надобность въ подземныхъ замкнутыхъ водопроводахъ, когда по климатическимъ условіянъ южныхъ странъ легко было обходиться открытыми акведуками, или даже простыми арыками. Поэтому ны считаемъ весьма правдоподобнымъ, что гончарныя трубы въ Волгарахъ и Билярскъ были проложены раньше мусульманской энохи, именно болгарами, до ихъ переселенія къ Черному морю и Дунаю. При такомъ объясненіи указанное выше тождество семирівченских, семипалатинских и бол-



^{*)} См. объ этомъ 28 примъчание къ каталогу Томск. археолог. музел, стр. 76--83.

гарскихъ водопроводовъ можетъ служить нагляднымъ доказательствомъ близкой культурной связи между этими странами *).

- 4) О костяных наконечниках стрплл им уже упоминали выше (стр. 241). На всёхъ болгарскихъ городищахъ ихъ встрёчается множество, точно такъ же, какъ и въ Сибири, и форма ихъ совершенно одинаковая, большею частію трехгранная. Въ Билярскё и на нёкоторыхъ пермскихъ городищахъ указаны пункты, гдё эти стрёлы выдёлывались и сохранялись въ массахъ, повидимому, для продажи. Въ Сибири такихъ пунктовъ не найдено, но, принилая во вниманіе слишкомъ большое распространеніе костяныхъ стрёлъ и другихъ подёлокъ изъ кости, можно думать, что онё были также мёстнымъ сибирскимъ произведеніемъ. У византійскихъ историковъ есть прямыя указанія на обычное употребленіе костяныхъ стрёлъ гуннами, и это свидётельство, въ связи съ нашими археологическими фактами, можетъ до извёстной степени служить подтвержденіемъ принятаго въ исторіи мийнія о родинѣ гунновъ и отчасти объ ихъ національности. Судя по костянымъ стрёламъ, можно было бы думать, что гунны-болгары и гунны-савиры (съ Иртыша) суть отрасли одного и того же племени.
- 5) Кромъ костянихъ стрълъ, въ Болгарахъ часто были находими и осслания стрълъ, своеобразной сибирской формы. А. О. Лихачевъ объ этопъ предметъ отвывается такъ: "наконечники стрълъ (желъзные), встръчающеся на почвъ Великой Булгаріи, отличаются безконечнымъ разнообразіемъ формъ. Въ моей коллекціи есть до 25 видовъ, изъ которыхъ многіе очень похожи на мерянскіе **). Одинъ видъ наконечника, съ двумя расходящимся концами, совершенно соотвътствуетъ таковому же найденному въ мерянскихъ могилахъ (фиг. 24). Наконечники въ видъ большого ромба и въ

^{**)} Сравни въ собрани карть, плановъ и рисунковъ къ трудамъ 1-го археолог. съёзда, таб. ХХХ, фиг, 1, 2, 3, 10, 15 и 24.



^{*)} О гончарныхъ водопроводныхъ трубахъ А. Ө. Лихачевъ въ цитированномъ уже сочиненів о бытовыхъ памятникахъ Великой Болгаріи (стр. 30) пишетъ следующее: «Следуетъ упомянуть о большихъ и малыхъ водопроводныхъ трубахъ, изъ красновато-желтой гончарной глин, которыя не редко попадаются между развалинами города Булгара, изъ чего можно заключить, что въ немъ были, въроятно, бассейны и даже фонтаны. Фактъ существованія въ Булгарь водопроводовъ доказываетъ, что городъ въ свое время былъ достаточно снабженъ водой, которая, при этомъ, должна была быть поднята на значительную высоту и, слёдовательно, напрасно было изумление некоторых в позднейших в путешественников в (Палласъ и др.), Ульвляещихся, какъ могли существовать жители, довольствуясь одною колодезною водой». Здёсь почтенный авторъ, видимо, ошибается, предполагая, что вода была проведена изъ ръки у подножія Болгаръ. Поднять воду на такую высоту по глинянымъ трубамъ невозможно, всл'ядствіе хрупкости ихъ стънокъ, да и не обладали древніе такою двигательною силою, которая могла бы нагнетать воду на высоту берега. По гончарнымъ трубамъ вода проводилась *само*моком: изъ вышележащихъ источниковъ (въроятно, извит городскихъ валовъ). Поэтому всъ ^{наход}ки трубъ были наверху, на площади городища, а не подъ горой. Судя по діаметру трубъ, онь не могли давать притока воды больше 100 ведерь въ часъ; слъдовательно, при большомъ вародонаселенім города этимъ водоснабженіемъ могли пользоваться только въ крайности, или вь подспорье къ другимъ источникамъ.

видъ треугольника съ выемками принадлежатъ къ формамъ, не встръчающимся между мерянскими, но первый очень походитъ на наконечникъ, найденный въ скиескихъ могилахъ". *) Въ Сибири формы желъзныхъ стръзъ
оказываются еще разнообразнъе. **) Между ними часто встръчаются и болгарскія, и мерянскія, и скиескія формы, изъ коихъ особенно характерны плоскія ромбическія и вилообразныя, какъ мы ихъ назвали въ каталогъ "рогатыя стрълы". Желъзныя стрълы встръчаются въ сибирскихъ городищахъ
и на пашняхъ въ весьма большомъ числъ и неръдко рядомъ съ костиным
наконечниками. Изъ этого можно заключить, что тъ и другія были въ употребленіи одновременно, также какъ и въ Болгаріи. Бронзовыя литыя стръмы
находятъ значительно ръже, преимущественно въ курганныхъ могилахъ. Очевидно, онъ цънились дороже и не пускались въ обыденное обращеніе. Форма
ихъ либо та же самая, какъ въ скиескихъ могилахъ, т. е. двуперая съ
втулкою, либо, вмъсто втулки, онъ имъютъ плоскій заостренный черенокъ.

- 6) Настолько же сходны болгарскія и сибирскія жельзных колья. Древнійшія изъ нихъ выковывались по образцу бронзовыхъ, съ глубокою круглою втулкою и съ широкимъ двухстороннимъ ланцетовиднымъ лезвіемъ. (Ж катал. 1368). Типъ мізднаго копья безъ втулки, которую замізняеть плоскій черенокъ (стержень), изображенный у Лихачева на табл. II рис. 12, въ нашемъ Томскомъ музей повторяется на желізномъ орудія точно такой же формы (Ж 2408). Кроміз того въ нашемъ музей есть и міздное копье съ черенкомъ вмісто втулки, форма котораго боліве плоская и широкая, чізнь въ болгарскомъ экземпляріз г. Лихачева.
- 7) Изъ броизовыхъ боевыхъ орудій, въ городищъ Волгары, какъ мы уже упоминали, до сихъ поръ не находили кельтовъ, между тъмъ въ Сибири они были чрезвычайно распространены. Въ курганныхъ могилахъ они оказываются почти неизбъжною принадлежностью каждаго мужскаго погребенія; много ихъ встрѣчается и на городищахъ ***). На сѣверномъ Уралѣ кельти также не составляютъ рѣдкости. Въ Ананьевскомъ могильникѣ (на Камѣ, близъ Елабуги) ихъ найдено нѣсколько десятковъ экземпляровъ и притомъ совершенно сходныхъ съ сибирскими (съ однимъ и съ двумя ушками, съ прямымъ клинообразнымъ и съ выгнутымъ лезвіемъ). Эти находки доказываютъ, что кельты, считающіеся по преимуществу сибирскимъ оружіемъ, были въ употребленіи и въ Камской Болгаріи и въ Великой Перми, точно также какъ они были извѣстны у Балтійскихъ славянъ, въ Скандинавіи, отчасти въ Галліи и въ Швейцаріи. Судя по этому, отсутствіе ихъ собствен-

***) Въ Томскомъ археолог. музев имвется 69 кельтовъ.



^{*)} Древности Геродотовой Скиоів, вып. І, атласъ л. І рис. 6.

^{**)} См. примъч. 46 къ каталогу Томск. археологическаго музея стр. 155, о желъзнихъ стрълахъ большого формата, а также прим. 44, стр. 145 о мерянскихъ древностяхъ.

но въ городищѣ Болгарахъ, если бы это подтвердилось и дальнѣйшими разысканіями, могло бы доказывать только замѣну этого орудія желѣзнымъ болгарскимъ топоромъ въ болѣе позднее время. Кельты, очевидно, принадлежать къ орудіямъ очень древнимъ, и послѣ Р. Х. они едвали уже употреблянсь. Поэтому ихъ легче отыскать въ древнихъ могильникахъ, чѣмъ на городищахъ, особенно такихъ, какъ Болгары или Билярскъ, гдѣ народная жизнь продолжалась непрерывно по меньшей мѣрѣ до XV столѣтія.

- 8) На Болгарскихъ городищахъ, какъ бы въ замену броизовыхъ кельтовъ и свинръ, весьма часто находять жельзные топоры, своеобразной болгарской формы. Они отличаются отъ обывновенныхъ топоровъ твиъ, что лезвіе ихъ сильно вытянуто къ сторонъ топорища, въ видъ длиннаго языка. Такіе топоры нер'вдко попадаются въ курганныхъ, такъ называемыхъ, мерянскихъ могилахъ болве поздняго времени *), а также въ Ливонскихъ древностяхъ (атласъ Бера, таблица XIV № 4, 6, 8 и 9; атласъ Крузе, табл. I и VII № 3 и 6, таб. XXVI № 15 и 16). Этотъ типъ, повидимому, сохранился до сего времени у Дунайскихъ Болгаръ **), но въ Сибири такихъ экземиляровъ не оказывается. Оченидно, они принадлежать не къобщему зауральскому типу оружія, а къ занадному, или болгарскому, болве позднему, замвинвшему кельты. Последнее предположение я высказываю на томъ основанін, что разспатриваемые топоры первоначально служили не плотничнымъ, а боевымъ орудіемъ. Плотничный міздный и желізный топоръ въ Болгарахъ существоваль самь по себь. Онь имветь узкое лезвіе и широкій обухь, соотвътственно такинъ же сибирскимъ образцамъ, имъющимся въ Томскомъ музев, мвднымъ и желвэнымъ.
- 9) Изъ плотничныхъ орудій укажемъ на *броизовыя долота*. Въ Томскомъ музев ихъ имъется 15 штукъ, всв прекрасной отдълки, со втулкою. Нъкоторыя изъ нихъ имъютъ передній конецъ полулунной формы (№№ 2900, 3193, 3194, 4038 и 4049). Точно такой же броизовый экземпляръ показанъ въ атласъ А. Ө. Лихачева (листъ III, рис. 32).
- 10) Судя по броизовыми серпами, земледъліе въ Сибири, повидимому, началось раньше, чъмъ въ Болгаріи и Перми. Въ Казанской, Вятской и Пермской губерніяхъ о находкахъ броизовыхъ серповъ до сихъ поръ не было заявлено, но древніе желъзные серпы здъсь попадаются часто. Въ Сибири же, напротивъ того, ръдко можно встрътить археологическій желъзный серпъ (не зубреный), но броизовые попадаются чаще, чъмъ гдъ либо ***). Я объ-

^{***)} Въ Томскомъ археол. музећ бронзовыхъ серповъ имћется 10 штукъ, а желѣзныхъ всего два экземиляра (№ 1399 и 3532).



^{*)} Графъ Уваровъ, Les Meriens. St. Petersb. 1875 г.; атласъ таблица V (XXIX въ труд. I археологическ. събзда) рис. 11.

^{**)} Образчикъ современныхъ болгарскихъ топоровъ я видёлъ на одной изъ археологическихъ выставокъ Казанскаго университета, въ 1882 году. Онъ былъ вывезенъ изъ-за Дуная по окончания последней восточной войны.

ясняю это твив, что въ Перми и Болгаріи зепледвліе продолжалось безпрерывно вплоть до нашихъ дней, въ Сибири же оно прекратилось вследъ за выселеніемъ курганнаго племени, т. е. около II -III в. послѣ Р. Х., когда эту страну заняли кочевыя, монголо-татарскія народности. Поэтому бронзовые сериы тамъ не были постепенно вытесняемы железными, а сохранились въ культурныхъ слояхъ, какъ орудіе, бывшее во всеобщемъ употребленін. Въ Болгарін же они исчезли постепенно, подъ вліяніемъ прогрессирующей земледельческой культуры. Если они могли здёсь сохраниться, то развъ въ могилахъ бронзоваго въка, но не въ городищахъ. Тъмъ не менъе, по общему ходу культурныхъ теченій, мы должны предполагать, что и въ Камской Болгаріи было время, когда для жатвы употреблялись только бронзовые сериы. Они должны оказаться при болье тщательных раскопках древнихъ курганныхъ могилъ. Частію это уже констатировано въ Уфинской губернін, нъкогда входившей въ область Камской Болгарін. О. А. Теплоуховъ въ статью "Земледъльческія орудія Периской Чуди" *) на стр. 31 говорить: "Въ мъстностяхъ, гдъ находки предметовъ броизоваго въка встръчаются чаще, чъмъ въ Пормской губерніи, попадаются неръдко бронзовыя и мъдныя орудія, относящіяся несомивню къ числу серповъ. Такъ въ Уфинсковъ городскомъ музев хранится пять подобныхъ орудій, найденныхъ вивств съ вельтами и другими предметами изъ мъди и бронзы, въ лъсу, вблизи деревни Дербедень, Мензелинского увзда. Тамъ же находится подобное орудіе изъ красной мъди, въ общемъ весьма похожее на наши (пермскія) чудскія косы, но имъющее, при ширинъ около 5 сантии., всего около 34 сант. въ длину. Найдено оно въ курганъ на ръчкъ Лазаревой, въ 8 верстахъ отъ города Уфы". Обломокъ подобной же мъдной косы имъется и въ нашемъ Томскомъ музев (№ 4051). Такимъ образомъ весьма ввроятно, что земледъльческая культура началась въ Камской Болгарін еще въ бронзовомъ въкв. Трудно решить, откуда она была занесена въ эти края, - изъ Персів или Греціи, или же изъ общаго источника—центральной Азіи, черезъ Сибирь. Последнее предположение намъ представляется более вероятнымъ, потому что вся болгарская культура имъетъ болье тысную связь съ сибирскими образцами, нежели съ классическими европейскими, хотя бронзовые серпы по формъ своей весьма сходны съ древними римскими и греческими той же бронзовой эпохи.

Объ орудіяхъ для паханія вемли мы здёсь не будемъ говорить, такъ какъ всё они относятся къ желёзному вёку и потому сопоставленіе ихъ съ сибирскими орудіями этого рода имёсть мало значенія. Въ цитированной статьё г. Теплоухова этотъ вепросъ разсмотрёнъ въ подробностяхъ по отно-

^{*)} Сборникъ "Пермскій край", т. І Пермь 1892 г. Я пользовался отдёльными оттисками, любезно доставленными мий авторомъ.



меню къ Пермскому краю. Въ той же стать в помещены рисунки разнообразныхъ железныхъ ральниковъ (сошниковъ), найденныхъ на Пермскихъ городищахъ. Некоторые изъ нихъ, напр. рис. 6, 9, и 10 имеются и въ нашемъ музей въ числе железныхъ предметовъ (ММ каталога 3527—3528), но объ этихъ экземплярахъ, найденныхъ на пашне, нельзя определенно сказать, въ какую эпоху они были въ употребленіи. Кроме того, въ машемъ музей находится литой чугунный сошникъ (М 4153), найденный на правомъ берегу р. Исети близъ села Красноярскаго, въ 1½ верстахъ отъ городища Лизунова. Въ томъ же месте были находимы медныя и каменныя стредки и узорчатые черепки глиняной посуды, что даетъ поводъ предполагать, что сошникъ относится къ той же эпохе, какъ и городище. Онъ отличается отъ пермскихъ ральниковъ темъ, что имеетъ поперечно-овальную глубокую втулку (14 сант. длины, 8 сант. ширины и 19 сант. глубины), куда вставлялась деревянная подошва отъ разсохи. Длина сошника 24 сант., ширина на заднемъ конце 22 сант.

11) Единство сибирской и периско-болгарской культуры отчетливе всего выражается на предметахъ личнаго и бытоваго убранства, соотвътствующихъ народному вкусу, привычкамъ и върованіямъ. Изъ этой области мы могли бы привести цълый рядъ сопоставленій, указывающихъ, что древняя Сибирь и Болгарія ніжогда подчинялись общимъ культурнымъ идеямъ, составляли нечто целое и однообразное и притомъ независимое отъ велній классическаго запада и персидскаго юга. Они составляли особый свверовосточный міръ, развивавшійся на своихъ началахъ, вдали отъ культурной Европы и Азін. Часть этого сибирскаго достоянія съ раннихъ поръ проникла въ свверную Россію, въ Скандинавію и въ прибалтійскія страны западной Европы, еще большая часть перенесена была на западъ въ эпоху великаго переселенія народовъ, но нікоторыя, боліве древнія, формы остались для Европы совежиъ неизвъстимии. Онъ погасли на мъстъ своей родины, оставивъ свой следъ только въ могилахъ и городищахъ русскаго северовостока. "Всматриваясь въ міздные и бронзовые предметы, попадающіеся на востоків и сівверовостокъ Россіи, говоритъ П. Полевой, мы видимъ нѣчто совершенно оригинальное, не имъющее имчего общаго съ произведениями европейскаго броизоваго въка. Даже и самое поверхностное сравненіе съ предметами, добытыми въ прошломъ столътіи изъ сибирскихъ могилъ и тъми, которые и теперь постоянно тамъ отканываются, выяснило тотъ фактъ, что медные и бронзовые предметы, находимые на съверо-востокъ Россіи, были занесены сюда изъ за Урала, изъ Азіи" *). Не считая кельтовъ, своеобразныхъ броизовыхъ сѣкиръ и кинжаловъ, костиныхъ и желфзиыхъ массивныхъ стрфлъ, къ этому разряду зауральскихъ предметовъ принадлежатъ: характерныя мужскія и

^{*)} П. Полевой. Очеркъ русской исторіи въ памятникахъ быта. Бронзовый вікъ, стр. 47. С.-Петербургъ 1879 г.



женскія украшенія, напр., массивныя серьги съ подвісками, разнообразныя бляхи съ изображеніемъ животныхъ и фантастическимъ звітринымъ орнаментомъ, металлическіе наборы для поясовъ и украшеній конской сбруи, тоже большею частію съ звітриной арнаментикой, бронзовыя стремена, разные амулеты, бубенчики и привіски, изображенія идоловъ и многое другое. Здітсь не місто разбирать въ подробностяхъ всіт эти произведенія сівернаго искусства; достаточно сказать, что они ніжогда одновременно господствовали по ту и другую сторону Урала, что было уже неоднократно указано въ разныхъ археологическихъ сочиненіяхъ и закріплено многочисленными находками *). Мы позволимъ себіт здітсь остановиться только на идолахъ, такъ какъ этотъ отдітль древностей до сего времени еще не достаточно разъясненъ.

Въ 1888 г. при изданіи перваго выпуска каталога Томскаго археологическаго музея, въ примъчаніи 36 (стр. 120—125, каталога стр. 64) я описаль 14 экземпляровь крылатыхъ идоловь, найденныхъ въ Кузнецкомъ и Каинскомъ округахъ. Въ томъ же примъчаніи мною было дано посильное объясненіе происхожденія этихъ изображеній и указаны случан нахожденія ихъ въ другихъ мъстностяхъ, именно: въ одномъ изъ скиескихъ кургановъ (Муральтъ), на берегахъ р. Печоры (Эйхвальдъ), въ предълахъ Камской Болгаріи, въ Калмыцкой степи въ Астраханской губерніи (Монфоконъ) и на берегахъ р. Исети. На этихъ дняхъ я получилъ статью Ө. А. Теплоухова по древностяхъ Пермской Чуди", гдъ, между прочимъ, описываются пидолы въ видъ птицъ", по типу совершенно сходные съ нашими. Авторъ говоритъ, что въ Пермскомъ краъ птакіе птицевидные идолы встръчаются, сравнительно, довольно часто и извъстны мъстнымъ жителямъ подъ именемъ голубкоет, хотя по своимъ признакамъ напоминаютъ скоръе птицу въ родъ орла или сокола" (стр. 12). На груди у этихъ птицъ-идоловъ большею

Довольно многочисленные рисунки сибирскихъ металлическихъ предметовъ съ характернымъ, такъ называемымъ, звършнымъ орнаментомъ см. въ третьемъ выпускъ древностей графа И. И. Толстого и Кондакова. Здёсь же помещены изображения изкоторыхъ предметовъ, снятыя съ оригиналовъ изъ нашего Томскаго археологическаго музея, именно: рис. 37 на стр. 36 (№ нашего ваталога 2407), рис. 38 стр. 40 (№ 1279), рис. 41, стр. 43 (№ 1227, идоль въ видъ птицы, найденный въ Каннскомъ округъ), рис. 77, стр. 66 (№ 1278, два буйвола), рис. 79, стр. 68 (скиескій котель), рис. 183, стр. 158 (№ 3359, лось или сохатый), рис. 184 на последней странице (№ 2613, однорогій аркаръ). На бронзовыхъ бляхахъ и пластинкахъ нашего музея чаще всего изъ мъстнихъ животнихъ изображаются: буйволы (3 экземпляра), конь (4 экз.), лось или сохатый (2 экз.), олень (3 экз.), горный баранъ и медвѣдь. Конь и олень часто изображаются съ поджатыми ногами, какъ бы летящими. Головки барана или козла, обращенныя другь въ другу, служили любимымъ украшеніемъ для рукоятки кинжаловъ (задняго конца). На одномъ бронзовомъ ноже рукоятка оканчивалась изящной головкой мула или осла съ большими торчащими ушами. Ручки одного массивнаго котла (по верхнему крако) представляли собою стоящаго коня съ поднятою кверху и украшенною челкою. Рельефное взображеніе медетдя служило любимою темою для металлическаго набора поясовъ. Фигуръ нападающихь или грызущихся хищныхь звърей вь нашихь коллекціяхь не имъется.



частію помінцается дополнительное изображеніе человівческаго лица, намівченняго въ общихъ чертахъ. Крылья штицы иногда бываютъ распростертыин, какъ бы освияющими изображеннаго на груди человъка, иногда опущенными. Перья на крыльяхъ и хвоств всегда изображаются въ видв параллельныхъ рельефныхъ бороздокъ, придающихъ передней поверхности фигуры полосатый видь. Въ коллекціи г. Теплоухова*) находится 6 такихъ экземиляровъ. Кромъ того на трехъ такихъ же экземилярахъ виъсто человъческаго лица на груди птицы помъщено изображение маленькаго звърка наи птички, три экземпляра отличаются отъ предыдущихъ (съ человъческимъ лицомъ на груди) твиъ, что птица представлена двуглавою и на двухъ экземилярахъ — трехглавою, но въ остальныхъ частяхъ типъ идоловъ тотъ же самый. Всв эти предметы (14 штукъ) найдены въ Периской губернін, сбольшею частію на правомъ берегу Камы, по рр. Косв'в и Инв'в, въ м'встностяхъ, какъ замівчаетъ авторъ, отличающихся особымъ обиліемъ памятниковъ Чудской культуры, сохранившихся въ видъ городищъ и находовъ различнаго рода». Судя по описанію и рисункамъ, они, очевидно, представляютъ тоть же саный типъ итицевидныхъ идоловъ, какіе были доставлены въ нашъ музей наъ находовъ въ Томской губерніи. Отсутствіе у насъ двухглавыхъ и трехглавыхъ экземиляровъ нисколько не противорфчить этому заключенію. такъ какъ они и въ Перми представляютъ собой лишь разновидность основнаго типа, притомъ, сравнительно, болве редкую.

Кром'в экземиляровъ своей коллекціи О. А. Теплоуховъ указываетъ, что въ музев Уральского общества любителей естествознанія въ Екатеринбургв находится 8 такихъ же изображеній найденныхъ въ верховьяхъ р. Печоры, близъ впаденія въ нее р. Уньвы. Въ этой містности найдено было, въ видъ клада, около пуда металлическихъ вещей, изъ коихъ попало въ Екатеринбургскій музей не болюе 20 предметовъ, въ томъ числю и упомянутые 8 изображеній птицевидныхъ идоловъ. Пять идоловъ, описанныхъ въ статьъ проф. Эйхвальда (О древностяхъ заволочской Чуди Печорскаго края), найдены были тоже на Печорскомъ волокъ, на р. Соплясъ, въ Усть-сысольскомъ увздв. Судя по изображеніямъ (въ атласв Аспелина), они совершенно сходны съ Пермскими и Томскими. Витесть съ крылатыми идолами, въ нашей Кузнецкой находив оказались два диска изъ прекраснаго металлическаго сплава, изящной отливки, покрытые типическимъ кружковымъ орнаментомъ. На одномъ изъ этихъ дисковъ (№ каталога 1265) кружки расположены въ четыре пиранидальныя группы, сходящіяся вершинами къ центру, на другомъ (№ 1266) группы кружковъ изображають другія фигуры. крестообразно направляющіяся отъ центра къ периферіи, на четыре стороны.

^{*)} Теплоуховъ, Древности Цермской Чуди въ виде баснословныхъ людей и животныхъ. 1893 г., съ тремя таблицами рисунковъ.



Диски эти очевидно инфли отношеніе къ идоламъ, или точнье къ религіознымъ обрядамъ. Въ рисункахъ болгарскихъ древностей Лихачева (атласъ 2 археологическаго съвзда, листъ 1, фиг. 1) изображенъ подобный же дискъ съ пирамидальными группами кружковъ.

Птицевидные идолы, а равно и кружковый орнаменть, часто встрвчающійся на сибирскихъ и болгарскихъ древностяхъ, особенно на костяныхъ издвліяхъ, должны принадлежать къ типический особенностяйъ древней сибирской, пермской и болгарской культуры. Область распространенія этихъ идоловъ довольно опредвленно исчерпывается указанными выше предвлами. До сихъ поръ они не были найдены ни на югв, ни на западв Россіи, следовательно этотъ религіозный культъ можно считать ивстныйъ сибирскийъ и пермско-болгарскийъ. Но вивств съ темъ его едва-ли можно приписывать финскийъ языческийъ верованіяйъ, такъ какъ подобныя же формы идоловъ съ изображеніемъ челопеческаго лица на груди и съ птицею на головъ, съ кружковыйъ и полосатыйъ орнаментойъ на платьъ, были найдены еще въ концъ прошлаго стольтія въ числъ древностей Балтійскихъ славянъ, на мъсть предполагаемаго города Ретры *).

Этимъ им закончимъ, иожетъ быть неумъстно широкій въ данномъ случав, перечень сопоставленій сибирской, периской и болгарской культуры. Замъчаемое въ этомъ отношеніи единство можетъ съ одной стороны служить подтвержденіемъ сказаннаго нами въ предыдущей главв о городищахъ м рвчныхъ путяхъ изъ Сибири въ Великую Периь и въ Волгарію, съ другой стороны можетъ указывать на глубокую древность народныхъ сношеній между этими странами. Тъ же культурныя сравненія устанавливаютъ болве широкій взглядъ на время существованія городища Болгары и на его древности. Выло бы слишкомъ близоруко пріурочивать все это къ татарскому времени, или къ X—XIV въку, когда рядъ археологическихъ фактовъ указываетъ намъ на болве далекія доисторическія времена. Эту точку зрвнія нельзя упускать изъ вниманія и при разсмотрвній архитектурныхъ памятниковъ Болгаръ, къ разбору которыхъ мы теперь обратимся.

При посвщеніи Болгаръ льтомъ 1885 года, послів такъ называемой ремонтировки болгарскихъ руннъ, произведенной по иниціативъ Казанскаго археологическаго Общества, тамъ существовали изъ древнихъ строеній только слідующія: 1) Малый столь. 2) Такъ называемая черная или судная палата; 3) палата, превращенная въ церковъ св. Николан; 4) палата, извізстная подъ именемъ монастырскаго погреба; 5) такая же палата близъ Малаго столпа (обів съ провалившимся куполомъ и съ полуобрушенными стів-

^{*)} Masch. Die gottesdienstlichen Alterthümer der Obotriten. Berlin 1771.--Potocki, Jean. Voyage dans quelques parties de la Bas-sax pour la recherche des antiquités slaves ou Vendes. Hamburg 1795.—Примъчание въ каталогу Томскаго археологическаго музея, стр. 126.-



нами); 6) древняя *цитадель* съ сохранившимися основаніями четырехъ угловыхъ башенъ и съ буграми ваменнаго мусора по протяженію бывшихъ между ними стінь; 7) два полуразвалившіяся строенія на границів между главнымъ вріностнымъ валомъ и такъ называемымъ малымъ городкомъ; сверхъ того, на всей площади, занимаемой древними Болгарами (внутри вала) разсівно множество каменнаго мусора, частію отъ фундаментовъ древнихъ зданій, частію отъ развалившихся и растасканныхъ стінь.

Въ XVIII въкъ число уцълъвшихъ зданій было гораздо больше *). Мы не буденъ перечислять ихъ въ подробности, такъ какъ объ этонъ иного разъ говорилось въ описаніяхъ Болгарскаго городища, но при надобности буденъ ссылаться на эти описанія. Въ настоященъ случать зантинъ только, что каменныя зданія и остатки ихъ фундаментовъ разстяны были не только по всему пространству площади города, внутри валовъ, но они находились даже внт укртиленія, именно, круглыя башни подъ горой, по ту и другую сторону Старой Камы, и остатки каменнаго зданія на западной сторонт, за валонъ, въ направленіи къ Волгъ. Это обстоятельство не лишено значенія, такъ какъ оно можетъ указывать на сооруженіе построєкъ не въ періодъ упадка Волгаръ, а въ цвтущее ихъ время.

Начнемъ прежде всего съ описанія Столповъ, или, какъ ихъ называють, иннаретовъ. Отъ древнихъ временъ ихъ сохранилось два: Большой столпа, находившійся у сіверной стіны главной цитадели, ныні совершенно разрушенный, и Малый столяг, существующій до сихъ поръ. Первый изъ нихъ, по описи 1712 года, имълъ вышину 11 саженъ, а по Лепехину 12 саженъ и столько же въ окружности у основанія. Петръ Великій при посвщеніи болгарскихъ развалинъ приказалъ верхнюю часть этой грандіозной башни оковать двумя желфзимим обручами, потому что въ верхней части ся существовала трещина. Впоследствін столпъ быль покрыть досчатою коническою вровлею, а въ 1837 г. оттукатуренъ, деревянная вровля его заменена желазною. Столиъ этотъ развалился въ 1841 г. (или въ 1845 г.). По собраннымъ мною на мъстъ распросамъ крестьянъ, причиною его разрушенія была трещина, въроятно та самая, противъ которой принимались мъры еще въ началъ XVIII в. Но еще больше содъйствовало паденію столпа то обстоятольство, что крестьяне растаскали каменную облицовку его основанія. Взятие отсюда массивные камни были употреблены подъ фундаменть строившейся рядомъ со столномъ коловольни, на которую потомъ и рухнула вся мясса нодточеннаго зданія. Такъ мнѣ разсказывали мѣстные старожилы села Успенскаго (Болгаръ). Въ настоящее время отъ Большаго столпа не оста-

^{*)} По свидътельству *Лепехина*, въ его время насчитывалось еще до 44, болъе или меиъе уцълъвшихъ, зданій (Дневныя записки путешест. 1768--1769 г., ч. І изд. 2-е, 1795 Спб. стр. 266).



лось нивакого следа, вроме груды мусора и щебня. Къ счастію, это, самое грандіозное, зданіе въ Болгарахъ было вовремя снято на чертежи опытной рукой, что даеть возможность судить не только объ его наружномъ стилв и разибрахъ, но и о планъ постройки. Лучшими и наиболье точными сничками можно считать рисуновъ и планъ, сделанные архитекторомъ Шмитомъ въ 1827 г. (см. его атласъ болгарскихъ древностей, изд. въ 1832 г.) и рисуновъ, помъщенный въ путешествии Палляса (2-е изд. Сиб. 1809 г. ч. 1 стр. 168). Судя по этимъ чертежамъ, Большой столиъ имълъ у основанія четырехугольную форму, до высоты двухъ саженъ; потомъ, въ следующемъ отдълъ, переходилъ въ восьмиугольную, тоже на протяжени около двухъ саженъ, а остальная часть до вершины была круглая. Няжніе два яруса были облицованы, вавъ и большая часть прочихъ болгарскихъ зданій, отлично притесянными массивпыми камнями кріпкаго известняка или песчаника. Палласъ въ этому прибавляетъ, что на "оную (башню) входятъ по круглой лістниць о 72 ступеняхь, на конхь каждая въ парижскій футь вышиной. Въ ствнахъ башни оставлены небольшія скважены, въ которыя свътъ проходитъ, и потому видно ходить по лестницъ". По разсказамъ лицъ, хорошо помнившихъ этотъ столпъ до его разрушенія, онъ имель точно такую-же внутреннюю компактную кладку и такую же конструкцію лізстницы, какъ существующій донынь Малый столпъ.

Малый столя находится въ свверо-восточной части древняго города, въ разстояние отъ цитадели около 120 саженъ. По выписи 1712 г. онъ нивлъ вышину 7 саженъ и въ окружности 8 саженъ. Туже ивру приводитъ и Лепехинъ. Палласъ даетъ столцу 9 саженъ вышины, въроятно считая виъсть съ деревянною крышею. По измъренію въ 1885 г. высота Малаго столпа до верхняго карииза оказалясь 6 саженъ и отъ карииза до крыши 1 саж. $10^{1/2}$ вер., всего до крыши 7 саж. $10^{1/2}$ верш. Основаніе башни зд'ясь также четырехугольное, но потомъ, на разстояния, примерно, около сажени, здание получаетъ осьмиугольную форму, переходя далве въ круглую, съ легкимъ утонченіемъ кверху. Въ верхней трети столпа, также какъ и въ первоиъ зданін, находится обръзъ, или карнизъ, соотвътственно которому уменьшевъ діаметръ верхней части постройки. Ширина этого обрыза не больше ⁸/4 аршина, площадь его почти горизонтальная, слегка наклоненная книзу и ровная. Въ началъ текущаго стольтія мъстные татары, по словамъ Второва, будто бы, устроили здёсь перила, вслёдствіе чего по обрёзу, при нуждё, можно было пройти одному человъку, хотя и не безъ труда*). Они же покрыли столиъ желъзною крышею, на шинцъ которой воздвигли луну. Въ настоящее время ни перилъ, ни луны не существуетъ. Испортившаяся желъзная крыша замънена новою, деревянною.

^{*)} Въроятно спускаясь на обръзъ съ вершины башни по приставной лъсенкъ.



Попытка объяснить существование площадки верхняго уступа мусульманскими пълями и пріурочить Малый столпъ въ минарету, по моему мивнію, не выдерживаеть критики. Если-бы это зданіе дійствительно строилось мусульманами для такой цели, то оно имело-бы соответствующую архитектуру. Всв иннареты, какъ извъстно, строились и строятся такинъ образонъ, что башна ихъ передъ верхней площадкой несколько расширяется. Это расширеніе и дветь возможность образовать тоть балкончикь, не менве аршина ширины, который необходимъ для муэдзина. Для выхода на балкончикъ необходимо проделывалась дверь. Внутри стенъ минарета, какъ во всехъ настоящихъ башияхъ, оставлялось свободное пространство, раздёляемое на ярусы, въ которомъ устраивалась лестница. Часть башии, выше балкончика, нивла либо одинаковую ширину, какъ въ томъ мъсть, откуда начиналось разширеніе для последняго, либо несколько съуживалась, но не представляла такого ръзкаго яруснаго уступа, какъ въ Маломъ столпъ, или какъ это дълается на русскихъ многоярусныхъ колокольняхъ. Этихъ признаковъ въ Маловъ столив не существуетъ. Прежде всего, его внутренность не соотвътствуетъ ни минарету, ни башив. Все его зданіе, отъ основанія до вершины, состоить изъ сплошной каменной кладки, въ которой оставлено свободное пространство, не болве 11-12 вершковъ, только для винтовой люстницы. Лъстница здъсь не составляетъ отдъльнаго сооруженія внутри полаго зданія, а какъ-бы высфчена въ сплошномъ каменномъ массивъ, или, точнъе сказать, для нея оставлено при кладкъ столпа только такое свободное пространство, которое можеть дать место одному проходящему человеку. Ступени, состоящія изъ цельныхъ притесянныхъ камней известняка, въ 1 футь толщиной, уложены по самой кладкъ сплошной стъны столна, а не укръилены на особыхъ сводахъ, или косоурахъ, какъ это обыкновенно дёлается на лёстницахъ. Почти все камни стерты по среднев на одну треть своей толщины, что указываетъ на весьма продолжительную службу лізстницы, если принять во вниманіе, что ходьба по ней, при узкости и неудобствъ прохода, во всякомъ случав не могла быть велика. Форма лестничной спирали выведена очень правильно, но довольно круго; на мастахъ поворотовъ ластницы оставлены въ стънъ небольшія четырехугольныя или продолговатыя отверстія для освівщенія, вообще довольно слабаго. Вышина окошечекъ около 6 вершковъ, ширина около 4 верш. Одно изъ такихъ окошечекъ приходится у самаго основанія верхняго уступа. Черезъ него взрослый человівсь съ трудомъ можетъ просунуть голову на площадку последняго. Признавать въ этомъ узкомъ отверстім дверь для выхода на балкончикъ минарета рвшительно невозможно. Нельзя даже допустить, чтобы это окно когда либо было больше, во первыхъ потому, что его не зачёмъ и некому былобы потомъ заделывать, во вторыхъ, — по местнымъ условіямъ спиральной

л'встници въ этомъ пункт'в было-бы невозможно пом'встить высокій проемъ въ форм'в двери.

Лъстница выходить узвинь отверстиень на саный верхъ стояца, гдъ этотъ последній представляеть сплошную площадку изъ каменной кладки, точно также, какъ и на всемъ его протяжения. По этой илощадкъ, а равно и но боковинь ствиань лестицы можно видеть, какъ бы въ разрезе, способъ каменной владки. Онъ ничвиъ не отличается отъ кладки прочихъ болгарскихъ зданій, именно: весь массивъ зданія состоить изъ крупныхъ, пеправильной формы кусковъ твердыхъ, большею частію извествовыхъ канней и туфовъ, связанныхъ между собою отличнымъ извествовымъ цементомъ. Въ составъ цемента входили также, вивств съ крупнымъ нескомъ, мелкія рвиныя раковины. Цементомъ обильно и очень плотно заполнялись (заливались) всё, неръдко значительныя пустоты, образовавшіяся отъ угловатыхъ камней, такъ что въ разрізів такая постройка представляла плотно слившуюся цементную массу, со втиснутыми въ нее камнями разнообразной формы, величины и свойства (булыжникъ, известковые туфы, куски песчаника и пр.). Спаружи всв болгарскія зданія облицовывались нассивными, прекрасно обтесанными камнями, большею частію изъ крізпкихъ песчаниковъ *). По сохранившимся образчиканъ, каждый такой камень имълъ 12-16 вершковъ длины и около 8 вершковъ ширини, въ формъ правильнаго удлиненнаго 4-хъ-угольника, съ ровною наружною поверхностью и очень плотными швами при стыкахъ. При такой облицовев, клавшейся насухо, наружный видъ зданія получался очень красивый, грандіозный и прочный. Къ сожальнію, эти тесаные камни, какъ матеріаль очень цінный, расхищались прежде всего. Ихъ выковыривали съ основанія здація сначала на высоту человіческаго роста, а потомъ я выше. Въ настоящее время облицовка въ Болгарахъ сохранилась только на башняхъ цитадели, да и здъсь, начиная съ лъта 1884 года, камни начали обдирать. На угловой съверо-западной башив я видълъ свъжіе следы такого варварскаго разрушенія.

Происхождение древних врхитектурных памятниковъ вообще и въ частности разсматриваемых нами столновъ, кое гдв сохранившихся въ предвлахъ русскихъ владвий, должно имвть гораздо больше значения для русской археологіи, чвиъ это кажется до сихъ поръ. Ученые изследователи не оценили въ должной мере этого драгоценнаго матеріала и не приняли своевременно мерь къ его сохраненію. Невозвратимое унущеніе произошло главнимъ образонъ отъ укоренившагося ложнаго взгляда, будто-бы наши архитектурныя древности не суть местныя оригинальныя произведенія, а слабие подражательные следы арабскаго зодчества XII—XIV в. При такой точке зренія, усвоенной русскими учеными и местными администраторами и искус-

^{*)} Облицовки на Маломъ столит въ настоящее время уже не существуетъ.



ственно привитой мъстному крестьянскому населенію, естественно было ожидать не только нолнаго равнодушія, но даже пренебреженія къ подобнымъ развалинамъ. Какъ мусульманскія постройки, онів не иміли въ глазахъ ученихъ большой исторической или художественной ціны, а какъ татарскіе памятники, онів не внушали администраціи и містнымъ крестьянамъ особой ехранительной заботы. Такимъ образомъ, благодаря пущенной въ ходъ, смівниъ думать, ложной теоріи, мы отстраняемъ отъ себя, межетъ быть, самые драгоцінные историческіе памятники и косвенно содійствуемъ истребленію такихъ научныхъ фактовъ, которыхъ потомъ нельзя будеть ни возстановить, ни отыскать въ другой разъ. Это въ особенности относится до знаменитыхъ болгарскихъ развалинъ, несравненныхъ по числу, разнообразію и полнотів архитектурнаго типа.

Татарская теорія объясненія архитектурных памятниковъ восточной Россін обязана своимъ происхожденіємъ, главнымъ образомъ, оріенталистамъ. Въ отношеніи болгарскихъ зданій въ частности, обыкновенно основываются на показаніи арабскаго писателя Ибнъ-Фоплана (922 г.), бывшаго въ болгарской землів съ посольствомъ отъ халифа къ болгарскому царю. Этотъ нослідній просиль прислать ему наставника для ученія исламу и мастера, который могъ-бы построить мечеть и крізпость. Изъ этого вывели заключеніе, что халифъ епроятню исполниль просьбу болгарскаго царя, а слівдовательно и болгарскія постройки епроятню сооружены были арабскими зодчим, хотя прямо объ этомъ нигдів не говорится.

Укоренившаяся привычка начинать исторію канскихъ Болгаръ съ мусульнанскаго періода поддерживалась также тімь обстоятельствомь, что въ иногочисленныхъ городищахъ и древнихъ кладбищахъ Болгарскаго царства было находимо весьма много предметовъ дъйствительно мусульманской эпохи. Сюда относится преимущественно монеты и надгробныя надписи, по справедливости имфвшія въ глазахъ историковъ гораздо больше доказательной силы, чвиъ прочіе предметы, хронологическое значеніе которыхъ требовало еще спеціальнаго объясненія. Такинъ образонъ, по монетанъ и надписянъ, въ связи со свидетельствоиъ арабскихъ писателей, сложилось определенное представление о всехъ болгарскихъ древностяхъ. Все, что ни находили въ Болгарахъ, относили къ татарскому періоду, забывая, что изследованія этого рода уясняють исторію не болгарь въ собственномъ смысль, а преемниковъ ихъ, занявшихъ ихъ мъсто послъ выселенія болгарскаго народа. Съ Х-ХІ в., когда о камскихъ Болгарахъ стали появляться въ русскихъ и восточных в лівтописях боліве опредівленныя свідінія, бытописатели ниван діло не съ тівиъ болгарскимъ народомъ, который раніве того владівль всівмъ Поволжьемъ и простиралъ свое вліяніе на весь северовостовъ Россіи, а съ его обломками и замъстителями.

О татарскихъ ваменныхъ постройкахъ и объ арабскомъ водчествъ въ предълахъ Россін существують вообще преувеличенныя понятія. Татары, какъ кочевой народъ, не скоро освоились съ оседлою жизнью, и те немногіе города ихъ, о которыхъ упоминаютъ летописи, не оставили после себя никавихъ монументальныхъ зданій. Не странно ли, въ самомъ ділів, что даже самая столица ихъ, Сарай, по истечении такого короткаго времени и, ножно сказать, на глазахъ у летописцевъ, совсемъ затерялась: учение должни задавать себъ вопросъ, на какомъ мъсть она находилась, и наудачу пріурочивать ее къ разнинъ пунктанъ волжскаго побережья. Не указываеть ли это на отсутствіе тамъ капитальныхъ построекъ и на то, что столица Золотой Орды была не болве, какъ полукочевая ставка. Равнымъ образомъ и городъ Казань, существующій съ конца XIV или съ начала XV в., и долго служившій центромъ осідлой татарской жизни, не сохраниль ни одного панятника татарской архитектуры. Всв его постройки были деревянныя, за исключеніемъ 2-3 мечетей, царскаго дома и части городской ствим (замка), сложенной изъ дикаго камия, совствиъ не по болгарскому и не по арабскому, а по русскому образцу. Также точно и болгарскій городъ Ошель, о которомъ подробно говорять русскія летописи, быль весь деревянный. Изъ этого позволительно заключить, что и городъ Болгары, если бы онъ обстраивался въ мусульманскую эпоху, не представляль бы исключенія изъ общаго правила. Тавъ оно и было на самомъ дёлё. Арабскій писатель XIII в. Якуть, въ стать в подъ заглавіемъ Булгаръ, передъ запискою Ибнъ-Фоцлана (въ Большовъ словарв) говорить: "Булгаръ главный городъ славяна, онъ лежить на далекомъ съверъ. Булгары строятъ свои дома только изъ дерева, одно бревно кладуть на другое и соединяють ихъ кръпкими, тоже деревянными гвоздями". Но лучшимъ доказательствомъ отсутствія у татаръ (а равно и у финскихъ инородцевъ древней болгарской области) собственнаго, или арабскаго зодчества служать ихъ нынёшнія постройки. Всё онё, не исключая и деревянныхъ мечетей, выстроены по образцу русскихъ домовъ (рубка въ уголъ, крылечки, форма врыши и украшеній). Ничего въ нихъ ніть, что бы напоминало характеръ восточной, или древне болгарской архитектуры, которую они не могли бы такъ скоро забыть и бросить, особенно въ религіозныхъ постройкахъ, если-бы только они пользовались когда либо услугами арабскаго зодчества.

По поводу столновъ мы должны еще упомянуть объ одномъ факть, именно о существования на Маломъ столив мусульманской надписи. Она находится на каменной доскв, вдвланной снаружи въ западную ствиу столна, немного выше человвческаго роста. Достаточно поверхностнаго взгляда на эту вдвлку, чтобы видвть въ ней работу новвйшаго времени. На шрифтъ, ни форма доски, ни способъ ея прикрвпленія къ ствив не ука-

знваеть, чтобы эта работа была одновременна съ постройкой столпа. Надшись эта сдёлана татарами всяёдствіе того, что у нихъ сохранилось преданіе, будто бы противъ этого мёста были когда-то похоронены мхъ святые мужи, на могилу которыхъ мусульмане часто приходять на поклоненіе.
Дтйствительно, шагахъ въ десяти отъ зданія на лужайкъ видны два четыреугольника, обложенные въ одинъ рядъ булыжникомъ. Это и есть предполагаемое мёсто могилъ. Камешки, по словамъ татаръ, положены для того,
чтобы мёсто не осквернялось бродячимъ деревенскимъ скотомъ. Фактъ указанія могилъ наровномъ открытомъ мёстъ, а не внутри какого либо древняго
зданія, подтверждаеть намъ, что легенды, придуманныя татарами для объясненія нёкоторыхъ болгарскихъ развалинъ (налатокъ), какъ надгробныхъ
памятниковъ татарской эпохи, не имъють никакого основанія.

Въ церковно-славянскомъ и русскомъ языкъ слово столи первоначально употреблялось въ спеціальномъ значенім каменной или деревянной колонни. При описаніи языческаго обряда трупосожиганія явтопись говорить: "и по семъ, собравше кости, вложаху въ сосудъ налъ и поставляху на столпъ, на путехъ, иже творять Вятичи и нынв. Си же обычай творяху и Кривичи и прочім поганін, не в'адуще закона Божія". Въ Ипатской л'этописи упоминается о столив (колонив), стоявшемъ недалеко отъ города Холма: «Стоить же столиз поприще оть города камень, а на немъ орель каменъ нзваянъ, высота же камени десять лакотъ, съ головами же и съ подножкани 12 лакоть». Туть же при описаніи Холиской боевой башни сказано, что она была поставлена на каменномъ основанін, т. е. на столив: «Вежа же средь города высока, якоже бити съ нея окресть града, подседана каменієми во высоту 15 лакоти, создана же сана (вежа) древонь тесаныхъ и убълена яко сыръ, свътящися на всви стороны» (лът. по Ипатск. списку, годъ 1259. Изд. 1871 г. стр. 559). Здесь вежа, какъ деревянное сооруженіе, отличается отъ столиа, который предполагается не иначе, какъ каненнымъ. Въ такомъ симсле, повидимому, понимали слово поруос при перевод' священных внигь на славянскій языкъ: такъ понимаеть слово столиъ русскій народъ и до село времени.

Впоследствій въ книжномъ языке стали применять это слово къ обозначеню не только колонны, или вообщо каменной компактной кладки, но в къ каменной полой башню. Въ этомъ смысле столиъ является синонимомъ вежи. «Столиъ бо бе камень высокъ стоя передъ вороты города и бяху въ немъ заперлися Пруси и не бысть имъ (русскимъ князьямъ) мимо онъ пойти къ городу, побивахуть бо со столиа того» (тамъ же стр. 579). О такомъ же башенномъ столив упоминается при построеніи городовъ Бреста и Каменца княземъ Владиміромъ Васильковичемъ въ 1288 году. «Зруби Берестій и за Берестіемъ зруби городъ на пустомъ месте и нарече имя

ему Каменецъ, зане бысть камена земля. Създа же въ немъ столиъ каменъ, высотою 17 саженей, подобенъ удивленію всемъ зрящимъ нань» (стр 608). «Въ Берестін же създа стълпъ каменъ, высотою яко и Каменецкий» (стр. 610). Рисуновъ сохранившагося Каменецкаго столпа помъщенъ въ внигъ П. Н. Батюшкова «Холиская Русь» (С.-Петербургъ. 1887 г.) на стр. 29. Здъсь же на страницъ 21 помъщенъ рисуновъ «Столпенской башни близъ города Холиа». По этимъ изображеніянъ ножно судить, что постройки этого рода въ XIII въкъ сооружались уже по европейскому образцу, въ формъ отдъльно стоящихъ, круглыхъ или четыреугольныхъ высокихъ башенъ, съ полуциркульными арками надъ дверьми и окнами. Онв назначались для защиты города и для наблюденія за непріятеленъ, какъ видно изъ вышеприведеннаго текста летописи. Но темъ не мене, однако же, при построенін у насъ такихъ европейскихъ башенъ, онв все же продолжали называться по прежнему столнами, а не какимъ либо новынъ европейскинъ ниенемъ. Отсюда можно заключить, что древній славянскій столиъ по форив своей имвлъ сходство съ башнею и потому название его могло быть перенесено на последнюю. Едва ли мы ошибеися, предположивъ, что разница между стояпомъ и башнею состояла не столько въ наружномъ видъ, сколько въ самой конструкціи постройки: первый представляль собою компактную кладку, родъ высокой колонны, вторая же инвла внутри пустоту. Болгарскіе столпы являются, такимъ образомъ, представителями перваго, древизашаго типа, а столим Холиской Руси XIII в. удержали только старое названіе, но существенно изивнили свою конструкцію, вивств съ переміною ихъ назначенія.

Построеніе столновъ, а можетъ быть и самое названіе ихъ, по всей вѣроятности ведетъ свое начало изъ центральной Азіи. Разсиатривая происхожденіе индійскихъ монументовъ этого рода, Карлъ Риттеръ связываетъ
ихъ съ исторіей буддизма *). Въ Азіи они называются ступа или топа,
по китайски зои-tupo или Tha (Thurm), что, по объясненію Абель-Ренюза
и Клапрота, означаетъ драгоцивное возвышеніе или башню (kostbare Erhöhung oder Thurm). Въ санскритскомъ языкѣ слово Stûpa инѣетъ тоже значеніе (Риттеръ стр. 150). Эти памятники воздвигались въ честь Будды и
представляли собой компактную каменную кладку различной величины,
иногда очень массивную, состоящую изъ круглаго высокаго цоколя и полусферическаго верха. Въ основаніи сооруженія, подъ землей, выводился четырехугольникъ, гдѣ помѣщались какія либо буддійскія реликвіи, надъ которыми собственно и воздвигался священный памятникъ. Въ толщѣ его
массива не оставлялось никакого полаго пространства, не было ни оконъ,

^{*)} Carl Ritter, Die Stupas (Topes) oder die architectonischen Denkmale an der Indo-Baktrischen Königsstrasse. Berlin 1838.



ни дверей, но постройка разділялась на ярусы, или точніве прослойки, число которых в иногда доходить до 7, 9, 12 и боліве. При раскопках в находили заложенными въ этих в прослойках в разные мелкіе предметы*).

Карлъ Риттеръ въ цитированной книгъ доказываетъ, что изъ индійской ступы или топы развилась китайская иногоярусная пагода хотя последняя въ конструктивномъ отношение существенно отличается отъ первой. Индійскій монументь им'веть сферическую куполообразную форму и не заключаеть въ себъ свободнаго помъщенія, а пагода представляеть настоящую, большею частію шестигранную, пирамидальную башню, разділенную на ярусы, съ овнами и внутреннею лестницею. Авторъ поясняеть, что сходство между этими постройками лежить въ идев и цвли ихъ сооруженія. Пагоды появились послё распространенія въ Китай буддизма, строились въ честь Будды и его святыхъ и въ этомъ отношеніи вполив соответствовали индійскимъ ступамъ, служившимъ для нихъ прототипомъ. Я не буду здесь приводить въ подробностяхъ техъ основаній, изъ которыхъ Риттеръ выводить свое заключение о генетической связи пагоды съ топой, но укажу на факты, по моему мивнію, подтверждающіе этоть выводь. Я хочу сказать объ особомъ типъ древнихъ башенъ, встръчающихся по сю сторону Гималаевъ, въ томъ числъ и въ Семиръченской области, составляющихъ какъ бы переходную форму отъ индійской топы въ пагодъ. Эти башни по своей конструкціи представляють полное подобіе нашихь болгарскихь столиовь и въ этомъ отношенін могуть выяснять исторію происхожденія последнихь. Сходство ихъ съ топами состоить въ томъ, что они, также какъ и последнія, представляють собою сплошную компактную кладку, заключая внутри только одну узкую винтовую лестницу; съ пагодами они сближаются по своей вившней башнеобразной формв. Мы будемъ называть ихъ столпами, такъ какъ это название болве всего соответствуетъ ихъ конструкции.

Переходныя формы отъ индійской топы или ступы къ столпу появляются только по сю сторону Гималаевъ, именно въ Афганистанъ и въ съверныхъ окраинахъ Памира. Въ числъ рисунковъ въ цитированной книгъ К. Рит-

^{*)} У буддестовъ западнаго Кетая въ настоящее время нередко можно встрететь миніатюрное гленяное изображеніе тоты, которое хранять въ домахъ, каяъ символь, приносящій благополучіе желищу. Будуче въ Верномъ, я пріобрель два экземпляра такого изображенія, хранящіеся нине въ Томскомъ археологическомъ музев подъ № 1987. Боле крупний изъ нехъ представляеть собою миніатюрную модель настоящей топы, вылешленную изъ бледнорозовой массы, похожей на гляну. Онъ иметь видъ конической горки, 9 сант. вышини и 8 сант. въ діаметре круглаго основанія. Наружная поверхность его въ нижней трети представляеть гладкій поясъ, а верхнія 2/3 силомъ орнаментированы. Орнаменты расположены въ видё параллельныхъ семи полосокъ или ярусовъ, не считая самаго верхнято конуса, который иметъ вертикальный зубчатий орнаменть. Горизонтальныя полоски, какъ миё говориле, означають восходящія степени нравственнаго совершенства или приближенія къ небу. Такія же изображенія домашней топы дёлаются и меньшаго размера; во второмъ нашемъ экземплярё оно иметъ всего 21/2 сант. высоты и 3 сант. ширины въ основаніи.



KHEFE.

тера на табл. V показани два такихъ изображенія, взятия изъ стать Генигбергера и Жаке, въ Journal Asiatique*). Они представляють собов сверху полуразрушенныя круглыя башни, повидимому, сплошной компактной кладки. Та и другая стояли не далеко отъ Кабула: первая изъ нихъ нивъла вышину въ 50 футовъ, вторая 30 футовъ, не считая разрушеннаго верха. У той и другой внизу показанъ широкій ободокъ, въ видв цоколя, выложенный узоромъ. На одной изъ башенъ, на уровив ободка (но все же на значительной высотв отъ поверхности почвы) изображены входныя двери съ полуциркульною аркою, что указываеть на существованіе внутри зданія прохода, ввроятно, въ формів винтовой лістницы, какъ это обыкновенно устранвалось въ столпахъ. Оконъ или какихъ либо просвітовъ въ стівнахъ на описываемыхъ рисункахъ не показано.

Не смотря на отсутствие (у Риттера) подробнаго описания Кабульскихъ башенъ, въ нихъ нельзя не замътить, по рисунку, больше сходства со столнами, чъмъ съ топами, хотя авторъ и причисляетъ ихъ въ разряду послъднимъ (Die Schtop oder Topes). Сходство это выражается: 1) круглом и высоком формом, въ родъ массивной колоны, а не сферическом, какъ въ индійскихъ топахъ, 2) присутствиемъ входной двери, слъдовательно, лъстници, чего въ топахъ не бываетъ.

Еще больше сходства со столиами представляеть древняя башня въ Узгентъ, ивображение которой приложено къ трудамъ покойнаго Н. А. Съверцова **). Этотъ рисуновъ быль сфотографировань съ натуры во время послъдней экспедиціи Николая Алексъевича на Памиръ и предназначался, въ числь другихъ, для общаго описанія его путешествія, но вслыдствіе неожиданной смерти знаменитаго автора въ 1885 году, описанія заготовленныхъ фотографій не было имъ сдівлано. Рисунки помівщены въ цитированной книгь, въ видь приложенія, безъ объяснительнаго текста. Тотъ рисунокъ, о которомъ идетъ у насъ ръчь (табл. ХХІІ), изображаетъ массивную. очень высокую (не менње 11-12 с.) круглую башчю, или, правильные, колонну, нъсколько съуживающуюся кверху. Снаружи она украшена узорчатой выкладкой въ видъ горизонтальныхъ чередующихся поясовъ, подобно тому. какъ это им увидимъ ниже при описаніи башни Бураны. Внизу колонны показана входная дверь, черезъкоторую можно подняться по винтовой лістницв на самый верхъ сооруженія. Доказательствомъ тому служить снятая на фотографів человъческая фигура, стоящая на самой вершинъ башни. Оконъ

Digitized by Google

^{*)} M. Honigherger und S. Jacquet. Journal Asiatique, trois. sér. Paris. 1836 Sept. p. 106—107 и 118—120. Этого изданія мы не им'яди въ рукахъ; цитаты взяты изъ книги Риттера.

**) Н. А. Съверцовъ, орографическій очеркъ Памирской горной системы. Зап. Импер. русскаго географическаго общества по общей географіи, т. XIII, С.-Петербургъ, 1886 г. Посмертное изданіе подъ редакціей Мушкетова. Рисунокъ башни на таблиц'я XXII въ конці

въ зданіи на рисункъ не видно, за исключеніемъ одного четыреугольнаго отверстія въ предположить, что на другой сторонъ башни, не изображенной на фотографіи, находится еще одно или два такихъ окна, то они указывали бы только на слабое освъщеніе винтовой лъстницы, выложенной въ нассивъ постройки, но не на полую башню, для которой требовалось бы больше свъта. Въ надписи подъ рисункомъ значится; «Узгентъ, древній минаретъ,» но этому опредъленію едва ли можно придавать значеніе. Очевидно, оно помъщено потому, что у мъстныхъ мусульманъ происхожденіе башни объясняется какъ древній минаретъ, подобно тому, какъ это мы видимъ по отношенію къ болгарскимъ столнамъ. О неосновательности такого мнънія мы уже говорили выше и будемъ говорить еще послъ описанія башни Бураны, имъющей наибольшее сходство съ древникъ памятникомъ города Узгента и виъстъ съ тъмъ наиболье точно изслъдованной.

Башня Бураны подробно обсявдована, по моей просьбв, въ октябрв 1886 года, инспекторомъ народныхъ училищъ Семиръченской области г. Городецкимъ. Доставленное имъ описаніе привожу здісь въ подлинників. • Башня паходится въ восьми верстахъ къ юго-западу отъ города Токмака (въ Семиръченской области). Она помъщается внутри четыреугольника, образуемаго ръкою и валами значительныхъ размъровъ, но не въ среднив его, а ближе къ углу, образуемому восточной и южной его сторонами и прилегающему къ ръкъ Буранъ. Ближайшая къ башнъ сторона вала (южная) открыта, но не на всемъ протяжении. Съверо-восточная часть четыреугольника прилегаеть къ упомянутой реке, которая подмываеть эту сторону и обнаруживаеть кирпичи бывшихъ здёсь построекъ и черепки глиняной посуды. Въ одномъ явств этой стороны найдены были двв глиняныя водопроводныя трубы. Площадь четыреугольника имъеть 3/4 кв. версты и заключаеть въ себъ пять кургановъ, изъ которыхъ два можно назвать громадными, остальные меньшей, но тоже значительной высоты и объема. Кром'в того, около башни, со стороны, обращенной въ Токмаку, находятся развалины бывшаго строенія съ нассой обожженаго кирпича".

"Высота башни, по изивренію, произведенному однимъ изъ ивстныхъ топографовъ, 12 саженей, но на глазомъръ она кажется выше (около 15 с.). Надо полагать, что первоначальная высота башни была больше, судя потому, что ствны на вершинв ея носять следы разрушенія (покрыты обломками вирпича). Башня состоить изъ двухъ частей: основанія, имвющаго форму правильной осьмиугольной призмы, и утвержденнаго на немъ круглаго столиа, кверху понемногу съуживающагося. Длина вертикальныхъ граней основанія 5 аршинъ, и горизонтальныхъ 5 арш. 10 вершковъ; но изъ этихъ последнихъ такую длину въ настоящее время имвють только двё грани,

сохранившіяся въ цівломъ видів, двів остальныя-же вверху обсынались, а внизу обломаны. Должно замітить, что ни одна сторона нижней части осьмиугольника нынів не находится въ цівломъ видів. Заключая по длинів цівлыхъ граней, первоначальная окружность башни равнялась 45 аршинайъ. Теперь-же, но произведенному измітренію, окружность основанія башни равняется 30 арш. Снизу до 2/8 высоты осьмиугольника кирпичи вылочаны крестьянами для печей и другихъ надобностей. Въ осьмиугольників, начиная почти съ самаго основанія и до полуторыхъ аршинъ въ высоту, имітется 10 отверстій, въ родіт небольнихъ продушинъ (печурокъ), продолжающихся до самаго центра, но не сквозныхъ и не противолежащихъ. Въ каждой сторонів верхней части осьмиугольника имітется по одному углубленію или нишків".

Какъ осьмиугольное основаніе, такъ и круглый башенный столиъ сложены изъ обожженаго кирпича, на цементь, такинъ образонь, что кромь узкаго пространства для винтовой люстницы въ постройкъ не остается другаго открытаго помющенія. Стюдовательно, это сооруженіе соотвютствуеть не башнь въ нынюшемъ смыслю, а компактной колонню или столиу. Кладка кирпичей обыкновенная, по широкой плоскости кирпичей, съ перекрытіемъ или перевязкою рядовъ; но съ наружной стороны столиа, для красоты, изъ кирпичей выкладывались черезъ каждые три аршина чередующісся узорчатие ярусы. Они отличаются тюмь, что горизонтальные ряды симистрично испещрялись выдыющимися ребрами вертикально поставленныхъ кирпичей, образующихъ съ первыми поперемюнно то прямую, то обратную форму буквы Т. Вслюдствіе такого рода кладки, наружная сторона башни представляеть 12 чередующихся, гладкихъ и узорчатыхъ, поясковъ, каждый шириною приблизительно въ три аршина. Эти пояса помогаютъ опредълить высоту башни на глазъ.

Въ ствнахъ башни находятся такія же четыреугольныя отверстія или гнізда, какъ и въ осьмиугольномъ основаніи. Влиже къ послівднему ихъ насчитывается 14, а въ верхней части 15*). Круглый башенный столиъ заканчивается площадкой, образуемой толщею самой стіны (т. е. всего компактнаго столиа). На немъ нізть ни слівдовъ крыши, ни вообще того, чімь заканчивалась башня. Съ сіверо-восточной стороны часть вершины его обвалилась вслівдствіе образовавшейся трещины (около 10 аршинъ длиной) и попадающей туда воды, которая, замерзая зимою, расшатываеть киринчи.

Входъ въ башню съ западной стороны, на значительной высотъ отъ земли (5 арш.), непосредственно надъ осьмиугольнымъ основаніемъ. Онъ имъетъ видъ узкой двери, около 2 арш. въ вышину и одного аршина въ ширину. Лъстницы нътъ, и не видно, чтобы она существовала при постройкъ. Теперь можно войти въ башню только по приставной лъстницъ, кото-

^{*)} Не назначалесь-ле эти каналы для просушки (вентиляців) толстыхъ стінъ башни?



рую нужно везти съ собой изъ Токмака. Отъ входа начинается внутренняя винтовая австинца, т. е. то свободное пространство въ столив, которое оставлялось при владкъ, съ выложенными при этомъ ступеньками, для восжожденія на его вершину. На пространствів всей лівстницы имівются только двъ небольшія площадки: одна нижняя у самаго входа, другая-тремя стуиеньками выше. Длина последней—17¹/2 вершковъ, а ширина, какъ и всей лъстинци, — 141/2 верш. Начинаясь съ западной сторони, лъстинца направляется винтообразной дугой на южную, восточную и выходить на вершинь, башни съ свверо-восточной стороны. Противъ двадцать первой ступецьки, на юго-восточной сторонв для освещения лестинцы оставлено въ стенв небольшое четырехугольное сквозное отверстіе (окно). Въ наружное отверстіе его едва помінцается голова взрослаго человіна, а къ внутренней сторонів откосы овна такъ расширяются, что въ просвътв ножно помъстить не только голову, но и плечи. Подоконникъ не горизонтальный, а срезанъ внизъ, сложенъ изъ кирпича и доской не покрыть. На лівюмь простінкі его (откосъ) находятся выръзанныя вглубь пять надписей, повидимому, арабскими письменами. Одна изъ нихъ только нацарапана*). Ступени лестницы сделаны изъ того же кирпича, какъ и весь массивъ башни, т. е. онв представляють собою ни что иное, какъ самую стену, выложенную въ формъ ступеневъ въ той части сплошной кладки, гдв оставлялось внутри столпа свободное пространство для прохода (въ ширину около 14 вершковъ и въ вышину въ средній человіческій рость). Каждая ступенька покрыта деревянною доской, края которой вдізланы въ стіну башни на глубину около 9 вершковъ, какъ это видно по одному оставшемуся свободнымъ отверстію. Толщина доски 1 вершокъ, но теперь такая толщина осталась только на концахъ, на остальномъ-же пространствъ доски частію стерты ногами, частію сгнили отъ времени. Полныхъ ступенекъ въ настоящее время насчитывается 33 и еще имъются выше ихъ слъды двухъ, — куски оставшихся въ ствнахъ досовъ. Самая верхняя часть лестницы обрушилась виесте съ частію верхней ствии. Высота ступеневъ не всегда единакова, отъ 6 до 7 вершковъ, вивств съ доской.

Такія башни или столпы, какъ памятники древнихъ сооруженій, встрівчаются и въ другихъ містахъ. Изъ нихъ мы укажемъ на древній городъ Сауранъ, находящійся въ 50 верстахъ отъ Туркестана, на Сыръ-Дарьів. Сохранившаяся сауранская башня имість семь саженъ вышины. Рядомъ съ нею, на разстояніи 16 футовъ, стояла другая, обрушившаяся весною 1878 года. При разрытіи холма у основанія уцівлівшей башни оказалось,

^{*)} Можно думать, что эти надписи поздиващаго происхожденія. Подобныя имъ существують и продолжають вновь появляться также на явстинцв болгарскаго Малаго Столпа. Ихъ двлають мусульмане, признающіе Болгарскій столпь за древній минареть.



что до фундамента ея отъ нинъшней поверхности цвлая сажень. Видъ этихъ башенъ, взятый съ фотографическаго снижа 1866 г., сдвланнаго г. Пріоровымъ, помѣщенъ на виньеткъ 63 стр. сочиненія г. Пашино: «Тур-кестанскій край въ 1866 г. Спб. 1878 г.». Въ описанін г. Пашино сказано, что башни выстроены изъ обожженаго кирпича, имъютъ видъ колонны, аршинъ 6 въ діаметръ, съ внутреннею, хорошо сложенною винтообразною лъстницею до самаго верха. На одной изъ башенъ шейка украшена, по слованъ Пашино (стр. 59), голубыми съ позолотою изразцами. Для входа въ эту постройку существуетъ съ одной стороны, на высотъ полуторыхъ саженъ отъ основанія, небольшое четырехугольное отверстіе (узкая дверь), ведущее на винтовую лъстницу. Лъстница освъщается небольшими, продъланными въ стънахъ, четырехугольными окошечками, точно также, какъ въ Волгарахъ и на башить Бураны*). Не смотря на краткость даннаго описанія, все таки ясно, что типъ этихъ построекъ и назначеніе ихъ были тъже, что и въ Болгарахъ.

Сауранскія башни г. Лерхъ принимаеть за остатки бывшаго мусульманскаго зданія, будто бы, построеннаго, въ первой половинъ XVI стольтія. Основаніемъ для такого предположенія послужило свъдъміе, взятое изътюркскаго перевода одной персидской рукописи, озаглавленной «Чудеса промеществій» гдъ говорится о постройкъ медрессе въ Собранъ, по воль Шейбанида Убейдъ-уллахъ-хана. Относились ли цитируемыя г. Лерхомъ свъдънія именно къ описываемымъ башнямъ, а не къ другому какому нибудь зданію разрушеннаго города, ясныхъ доказательствъ въ его сочиненіи невидно. Равпымъ образомъ не приведено и тъхъ соображеній, по которымъ башни признаются за остатки бывшаго зданія медрессе. Не повторяется ли здъсь тоже самое голословное предположеніе, какое высказывалось столько разъ по отношенію къ болгарскимъ столиамъ, до сихъ поръ почти всёми признаваемымъ за мусульманскіе минареты.

Изъ описанія башин Бураны им видинъ, что сходство ея съ болгарскими столпами выражается въ слёдующихъ признакахъ:

1) Въ восьмиугольномъ основаніи башни, которое на высоть 5 аршинъ переходить въ круглую форму. Въ томъ и другомъ болгарскомъ столив оказывается такой же восьмиугольный поясъ, коему предшествуеть еще четырехъугольная часть около двухъ саженъ вышиной. Существовала-ли эта последняя на азіатскихъ башняхъ, трудно сказать безъ тщательныхъ расконокъ, такъ какъ у основанія башни находятся высокія груды каменнаго мусора, подъ которыми можетъ быть оказался бы четырехъугольный ярусъ. У Сауранской башни Лерхъ дёлалъ попытку подобной раскопки, при чемъ ока-

^{*)} Лерхэ, Археологическая повздка въ Туркестанскій край въ 1867 г. С.-Петербургъ 1870 г. Извлеченіе изъ отчета.



залась еще цёлая сажень постройки отъ поверхности земли до фундамента, но въ отчетё Лерха не сказано, какую форму имёль этоть подземный ярусь. Въ сочинении Риттера объ индійскихъ «ступахъ» указывается, что они постоянно возводились на четырехугольномъ фундаментё, обыкновенно скрытомъ подъ землей, на которомъ строился уже круглый наружный ярусъ. Восьмиугольнаго яруса тамъ не оказывается, но въ башнё Бураны и въ болгарскихъ столпахъ онъ, повидимому, составлялъ существенную форму сооруженія.

- 2) Какъ въ азіатскихъ, такъ и въ болгарскихъ столпахъ нижніе ярусы состояли изъ сплошной каменной кладки, гдв не оставлялось даже пространства для узкой внутренней лъстницы. Послъдняя начинается либо въ восьмиугольной части, либо у основанія круглой, на высотъ 4—5 аршинъ отъ поверхности земли, гдъ устраивалась и входная дверь. Такое расположеніе двери, требовавшее либо пристройки особаго крыльца, либо подставной лъстницы, по всей въроятности, также обусловдивалось какими либо общими для этихъ построекъ соображеніями, соотвътственно ихъ назначенію.
- 3) Ступени винтовой явстницы, какъ уже было сказано, укрвплялись не на косоурахъ или сводахъ, а выкладывались въ самовъ массивъ столпа, гдъ для этой цъли оставлялось свободное пространство въ высоту человъческаго роста и въ ширину не болъе аршина. Тамъ, гдъ спираль явстничнаго прохода подходила ближе къ наружной поверхности столпа, оставлялось небольшое окошечко для освъщенія. Подобная, довольно оригинальная, конструвція явстницы составляеть отличительную особенность столповъ, не извъстную ни въ древнемъ классическомъ міръ, ни въ Европъ среднихъ въковъ. Нельзя не обратить вниманія, что такой же типъ внутреннихъ винтовыхъ явстницъ неръдко былъ примъняемъ при постройкахъ древнихъ русскихъ храмовъ, когда винтовая явстница выкладывалась либо внутри массивнаго пилона, либо въ одной изъ толстыхъ стънъ. Такая конструкція въроятно была взята съ болгарскихъ столповъ, а для этихъ послъднихъ замиствована изъ Центральной Азіи, судя по башнъ Бураны.
- 4) Лъстница въ столияхъ выкладывалась до самаго верха, гдъ она выходила на открытую верхнюю площадку, повидимому не имъвшую ни парапета, ни другихъ какихъ либо огражденій. Судя по сохранившемуся въ Волгарахъ Малому Столиу и по планамъ Вольшаго Столиа, они заканчивались только круглой, ровной площадкой, безъ какой либо дальнъйшей надстройки или прикрытія. Площадка, въроятно, имъла свое значеніе, иначе зданіе было бы закончено либо конусомъ, либо полушаріемъ, при чемъ не было бы надобности выводить лъстницу до самаго верха. Башня Вурамы и другіе азіатскіе столиы, повидимому, заканчивались вверху такимъ же способомъ.
- 5) По способу кладки болгарскіе столим отличаются отъ азіатскихъ. Вся основная масса болгарскихъ столиовъ сложена изъ плитияка, булыжни-



ка и разнихъ неправильной формы канной, слившихся въ обильномъ известковомъ растворъ какъ бы въ сплошний монолитъ. Нижнія четырехугольныя
и восьми-угольныя части были сверхъ того облицованы массивными, прекрасно притесанными камиями, что придавало зданію красивый и величественний видъ. Тотъ же способъ кладки съ каменною облицовкою примънялся
и на прочихъ, болье значительныхъ, болгарскихъ постройкахъ. Здъсь, слъдовательно, мы видимъ сочетаніе съ одной стороны древне-персидскаго и
греческаго строительнаго искусства, т. е. кладку на сухо, въ притеску, изъ
массивныхъ, хорошо обдъланныхъ камней (наружная облицовка), съ другой
стороны древне-азіатскую кладку на известковомъ растворъ, изъ камней неправильной формы*). Это способъ, котораго долго держались на Руси при
постройкъ дрвнихъ церквей и другихъ каменныхъ сооруженій.

Башня Бураны вся сложена, какъ вы уже говорили, изъ квадратнаго кирпича. Ни булыжника, ни каменной облицовки здёсь нёть. Для того, чтобы придать зданію болюе красивый и величественный видь, наружный фасадъ его украшенъ твин же виринчами, расположенными по особому рисунку, образующему девять чередующихся поясовъ. Подобный же способъ украшенія им видинь на вышеупомянутой башив въ Узгентв (рисунокъ Свверцова) и на некоторыхъ другихъ азіатскихъ высокихъ постройкахъ. Можно предполагать, что во время ихъ сооруженія въ Азін, не смотря на нзобиліе отличныхъ каменныхъ породъ, не любили каменотеснаго искусства, но въ совершенствъ владъли кирпиченъ, при помощи котораго достигали весьма красивыхъ архитектурныхъ орнаментацій. Кромв эстетическаго вкуса, въ нихъ выражается своеобразный стиль, повторение котораго отчасти мы встрвчаемъ и на западв. Такъ, напримвръ, если сравнить поясныя украшенія башни Бураны съ такини же чередующимися нолосами древняго храма въ Абхазіи Бидшвинту, въ Пицундъ, которыми такъ восхищался Дюбуа-де-Монпере (см. выше стр. 104-105), то нельзя не заивтить въ томъ и другомъ сооружении общаго принципа орнаментики. Разница только въ томъ, что древній христіанскій храмъ въ Пицундів строился изъ сившаннаго натеріала, кання и кирпича, а башни Бураны изъ одного кирпича. Поэтому орнаментирующія полосы въ первомъ случав образуются изъ чередующихся рядовъ кладки краснаго кирпича и съраго песчаника, а во второмъ случав изъ чередующихся рядовъ узорчатой и гладкой кирпичной владки. Въ томъ и другомъ случав общее впечатление пояснаго орнамента остается одно и тоже. Въ Сванетскихъ хранахъ ножно указать еще на одну черту, сближающую ихъ съ болгарскими столпами и съ баш-

^{*)} Известь, употреблявшаяся при постройк болгарских зданій, повидимому, имала гидравлическія свойства. Поэтому, не смотря на отсутствіе крыши, зданіе не подвергалось разрушительному вліянію сырости и перем'я температуры.



ней Вураны,—это восьмиугольная форма барабановь, на которыхь возвышаются купола, а съ болгарскими постройками они сближаются еще каменной облицовкой нижнихъ ярусовъ зданій. Кирпичъ, изъ котораго сложены верхнія части зданій, также какъ въ Болгарахъ и въ башив Бураны, имветъ квадратную форму, о чемъ мы уже говорили выше (см. стр. 124).

Изъ всего, что было сказано, мы ясно видимъ, что болгарскіе столиы имъютъ большое сходство съ такими же сооруженіями азіатскими. О послъднихъ мы можемъ сказать, что они развились изъ индійской топы, на началахъ буддійскихъ идей, и принадлежатъ къ памятникамъ религіознаго значенія; но для какой цёли строились болгарскіе столин? О буддійскихъ идеяхъ здёсь едва ли можетъ быть річь, потому что на почві Камской Болгаріи до сихъ поръ не найдено ясныхъ слідовъ этого религіознаго культа, за исключеніемъ, можетъ быть, металлическихъ зеркалъ, значеніе которыхъ до сихъ поръ не вполить выяснено *). Правда, мы совершенно не знаемъ, какую религію исповідывали болгары до принятія ислама (до X в.), а судя по бывшимъ нікогда близкимъ сношеніямъ ихъ съ южною Сибирью и восточною Азією мы не считали бы невітроятнымъ распространеніе буддизма и въ эти сіверные преділы; но все же объяснять болгарскіе столиы какъ буддійскіе монументы мы не имітемъ достаточнаго основанія.

Цвль постройки болгарскихъ столиовъ во всякомъ случав должна быть не декоративная и не стратегическая, а религіозная. Какъ фортификаціонное сооруженіе, они могли бы служить развів дозорною башней, но для этого не было бы надобности строить два столиа въ близкомъ другъ отъ друга разстояніи. Для защиты цитадели (дітинца) столиы тоже были мало пригодны, потому что, кромів узкой лівстницы, они не имізли внутри никакого помівщенія для воиновъ, верхняя же площадка была совершенно открыта и слишкомъ мала, чтобы имізть значеніе, какъ пунктъ обороны. На ней могли бы помізститься не боліве 5—6 человізкъ. Для оборонительныхъ цізлей столиы непремізно строились бы полые, подобно Холмскимъ башнямъ, съ окнами (бойницами) на всіз стороны, и на верху имізли бы парапетъ, или заканчивались бы крышею. Ничего подобнаго въ болгарскихъ столпахъ не имізется.

Религіозное значеніе болгарскихъ столповъ естественно должно быть связано съ той религіей, какую болгары имъли въ эпоху ихъ постройки. Но до введенія мусульманства, объ этомъ мы ничего не знаемъ. Языческая религія славянъ едва-ли можетъ быть всецёло распространяема на Камскую Болгарію, которая росла и развивалась при другихъ воздёйствінхъ. Благодаря близкимъ отношеніямъ къ древнему сибирскому населенію и торговымъ свя-

^{*)} Бывшій Енисейскій губернаторъ Степановъ, въ взданной имъ въ 1835 г. книгѣ, подъ заглавіемъ "Енисейская губернія", признаеть эти зеркала за принадлежность буддійскаго богослуженія (для освященія воды). См. объ этомъ примъчаніе 40 къ каталогу Томскаго археологическаго музея на стр. 136-й.



зямъ съ Малою Азіею и Персіею, она легко могла подчиниться религіозной пропагандь и со стороны восточнаго буддизма, и со стороны въроученій передней Азін. Какое изъ этихъ въяній оказывалось преобладающимъ, объ этомъ нельзя ничего сказать, по ненивнію историческихъ данныхъ; но во всякомъ случав нельзя отрицать индо-персидскаго, или даже ассирійскаго культурнаго вліянія на Болгарію. Оно сказывается и въ строительной техникъ древнихъ болгарскихъ городовъ (употребленіе кирпича и известковаго цемента), и въ архитектурныхъ мотивахъ (стрвльчатыя арки, своды), и въ нъкоторыхъ археологическихъ находкахъ на болгарскихъ городищахъ (кувшины съ коническимъ дномъ, изображеніе центавра, крылатыхъ идоловъ и т. п.). При такомъ вліяніи весьма возможно, что и религіозныя идеи могли проникать въ Болгарію изъ Халдеи, Сиріи и Персіи.

Въ большихъ торговихъ городахъ, какови были Болгары и Билярскъ, гдв стекались разноплеменныя народности и происходилъ живой обивнъ не только товаровъ, но и культурныхъ идей, легко прививается известная доля веротерпимости. Даже въ мусульманскую эпоху им видинъ, что въ Болгарахъ и Можарахъ существовали христіанскіе храны одновременно съ мечетями. Нетъ причины отстранять подобное предположеніе о существовавшей религіозной равноправности и въ боле далекія времена. Поэтому, при той или другой господствующей въ Болгарахъ религіи могли быть допускаемы здёсь иноверческіе храмы и постройки ранее введенія мусульманства. Въ этомъ симсле и буддизиъ, и христіанство, и религія Зороастра могли миёть здёсь своихъ представителей и свои храмы, которыми мусульмане могли впослействін воснользоваться для своихъ религіозныхъ цёдей.

Сама по себв мусульманская архитектура, какъ извъстно, никогда не имъла самостоятельных в корней. Въ самую цвътущую пору умственнаго и политическаго развитія арабы не внесли въ искусство ничего новаго, а лишь воспроизводили готовые образцы архитектурныхъ иотивовъ. Въ Персіи, Сиріи, Испаніи и Африкъ въ арабскихъ и турецкихъ постройкахъ им видимъ явственные признаки ранке существовавших в местных строительных типовъ. Корень этой азіатской архитектуры идеть изъ Ассиріи, древней Персіи и Индін. На этой восточной почвів развился вкусъ къ высокить, уходящимъ въ небеса, зданіямъ, башнямъ и столпамъ, чего не зналъ классическій міръ Греціи и Рима. Здівсь же выработалась строительная вирпичная техника, луковичные купола, стрельчатыя арки, искусство применять цейтные изразцы и цементь для кирпичной кладки и т. п. Отсюда же ведуть свое начало высовіе столим, мусульманскіе минареты и наши русскія колокольни, образци которыхъ, очевидно, взяты съ взіатекную столново и ассирійскихо башенъ. Тъмъ не менъе, для примъненія иден столпа въ мусульманскимъ, или христіанскимъ цёлямъ необходимо было измінить его конструкцію, — въ первомъ

случав устроить балкончикъ для муздзина, съ выходною для него дверью, во второмъ случав оставить въ полой башив слуховые пролеты для колоколовъ. Въ томъ видв, какъ строились древніе столиы по буддійской идев, или сирійскія и вавилонскія башин, они не могли удовлетворять новому назначенію, ни мусульманскому, ни христіанскому. Они не могли быть даже приспособлены къ этому помощію какихъ либо дополнительныхъ пристроекъ. Поэтому можно утверждать, что какъ болгарскіе столиы, такъ и башия Бураны строились не въ качествъ минаретовъ, слъдовательно, не арабскими зодчими.

Если араби, вакъ племя болве талантливое и прогрессивное, не были въ состояние дать строительному искусству не новыхъ идей, ни оригинальныхъ формъ (за исключеніемъ, можеть быть, орнаментики), то тъмъ более не могли этого дать татары XIII-XIV въка. По ивткому выраженію Віолле ле Дюка, это были «трутни человівчества», пользовавшіеся только чужими нвобрътеніями и чужими трудами и не создавшіе ни одного собственнаго оригинальнаго памятника. Если бы столпы были ихъ произведеніемъ и представляли бы древній типъ минаретовъ (на что они ни мало не похожи), то естественные всего было бы ожидать такую постройку не въ Волгарахъ и Билярскъ, а въ Казани, какъ въ столицъ татарскаго царства. Между темъ, при взятін Казани въ 1552 г., по сказанію Курбскаго, по русскимъ летописямъ и писцовымъ книгамъ, каменныхъ зданій тамъ было весьма немного. Городская ствна мочти вся была деревянная, всв дома въ посадъ тоже были выстроены изъ дерева, по образцу русскихъ, и только въ крипости, на ханскомъ двори, Курбский упоминаеть о пяти каменныхъ (мурованныхъ) мечетяхъ*). Судя по описи, произведенной 14 лютъ спустя после взятія Казани, оти зданія не представляли ни солидныхъ, ни величественныхъ построекъ**). Хотя мы и не имвемъ точнаго описанія ихъ конструкцін, но едвали можно сомнівваться, что они ни мало не походили на древнія болгарскія постройки. Въ настоящее время отъ нихъ не осталось никакого следа.

Къ числу Казанскихъ памятниковъ древней татарской эпохи иногіе автори относять существующую донинь, такъ называемую, Сумбекину башню. О

^{**)} Поведеному объ этяхъ самыхъ мечетяхъ упоминается въ нисцовой книгъ 1566 года гдъ сказано: "Внутри-жъ города у царскага двора дерковь Введенія Пречистыя, а въ предыть дерковь Николая Чудотворца. Да у Введенія мъсто, гдъ билъ царевъ дворъ, а на мъстъ двъ палаты старыя, да передъ царскимъ дворомъ палата стараяжъ, да подлъ царскаго-жъ двора палата" (Шпилевскій Древніе города и пр. стр. 459) Очевидно, только эти палаты и были каменныя. О высокихъ мурованныхъ минаретахъ въ Писцовой книгъ 1566 г. совстиве упоминается.



^{*) &}quot;На ней же (горѣ) градъ стоить и палаты царскія и мечети зѣло высокія, мурованныя, идѣже ихъ умершіе царіе клались, числомъ памятамися пять ихъ" (мечетей, или гробницъ?)

времени ея постройки не имвется никакихъ точныхъ данныхъ, но достаточно взглянуть на свежесть ея неоштукатуренныхъ стенъ и въ особенности на форму и размеры кирпича, изъ котораго она сложена, чтобы вывести заключение о ея недавнемъ происхождении. Судя по кирпичу (не татарскаго, а новаго русскаго размера), ее можно отнести къ постройкамъ не поздне XVII столетия. Но если бы даже считать этотъ памятникъ татарскимъ сооружениемъ XV века, то форма кирпича и способъ кладки доказывали бы только, что между болгарскимъ и казанскимъ строительнымъ искусствомъ не было ни малейшаго сходства.

Покончивъ со столпани, теперь перейденъ къ описанію следующихъ болгарскихъ зданій. Прежде всего скажень о такъ называеной Болой палато, въ настоящее время уже не существующей. Первое описание ся, какъ и всвхъ болгарскихъ панятниковъ, относится въ 1712 году. Въ описи этого года она изображается такъ: «Палата крестообразная, ифрою пять саженъ; въ той палать въ глубину 8 ходовъ, выкладены канненъ, а сколь тъ ходи глубови и какое тамъ (въ подвалъ) строеніе, того за утъсненіемъ проходовъ успотрёть невозножно. Въ той же палате въ стенахъ 4 овна круглыхъ, да сверху свода окно круглое-жъ. Да въ углахъ той же палаты 4 налаты, иброю длины и ширины по сажени съ аршиномъ; въ томъ числе въ дву палатахъ въ глубину ходъ, да во всёхъ техъ палатахъ вверху сводовъ по одному окну вруглыхъ. Да съ дву сторонъ большой палаты двв палаты ветхихъ, длиною по три сажени съ аршиномъ, шириною по сажени съ аршиномъ; у той-же палаты въ сторонахъ двв палаты ветхи и своды обвалились; палата четыреугольная міврою длины и ширины по три сажени съ полуаршиномъ, входъ въ один двери, въ ней два окна четвероугольныя, да вверху свода окно большое круглое».

Волъе подробное описание находится у Палласа (1768 г.). Онъ навываетъ Вълую палату знатнымъ, нарочито кръпкимъ строениемъ, архитектура котораго достойна особеннаго примъчания. Вотъ ея описание: «съверная, узкая часть или съни, на сдъланномъ изъ известковыхъ плитъ фундаментъ, складены изъ большихъ татарскихъ кирпичей, и изъ нихъ же и верхушки всего строения сдъланы. Въ оныя съпи ходъ съ восточной стороны, и въ боковыхъ стънахъ много окошечекъ. Помянутыя съни раздъляетъ поперечная стъна на четыреугольную переднюю и на другую продолговатую комиату. Изъ сей послъдней входятъ въ главпое строение, въ которое кромъ сего изъ сей послъдней входятъ въ главпое строение, въ которое кромъ сего изъ никакого другого хода. Все строение (не считая передъ симъ описанной съверной части), выключая верхушки, складено изъ отесанныхъ камией, которые длиною почти въ аршинъ, шириною болъе полуаршина, а толщиною въ пядень. Самое большое мъсто раздълено простирающимися отъ складеннаго изъ толстыхъ плитъ фундамента до самаго свода стънами на че-

тыре особливыя угольныя комнаты, между которыми находится ходъ накресть. Въ сей ходъ проходить свёть сквозь большой сводомъ сдёланный куполь, въ срединв котораго есть осымнугольное отверстіе, и еще на каждой сторонв по налому окошку. Около сего большаго купола стоять такіе же четыре малые надъ угольными комнатами; у каждаго изъ нихъ находится въ срединъ осьмиугольное отверстіе, посредствомъ котораго проходить свъть въ комнаты. Внутри оныхъ (куполовъ) сдъланы круглопродолговатыя лунки съ фигурами штукатурной работы, такія же видны и въ среднемъ куполъ. Угольныя комнаты точно четвероугольны, а особливаго вниманія достойно то, что двери въ оныя сделаны не въ боковыхъ стенахъ, но въ томъ самомъ углу, который выдался въ среднемъ ходу. Къ южному концу сего главнаго строенія приделаны три комнаты, изъ конхъ въ восточную и самую малую нёть никакого входа или отверстія, кром'в пролома въ юго-восточную угольную комнату средняго зала. Въ среднюю ходять въ двери изъ сделапныхъ на крестъ переходовъ онаго зала; а западная комната, у которой задняя ствна выдилась на сажень отъ главнаго строенія, не имветь съ другими сообщенія, и есть въ оную особливый снаружи ходъ такой же, какъ сделанъ у находящейся въ Касимовъ мечети при ханскомъ кладбищъ. Подъ всъмъ главнымъ строеніемъ простирается погребъ со сводами, подъ южною ствною котораго сдвланъ быль, такъ какъ и въ Касимовъ, ходъ въ землю. Но въ срединъ подъ южною побочною комнатою сводъ обвалился и ходъ засыпанъ, такъ что я не могъ туда пройти и доволенъ былъ твиъ, что по находищемуся тамъ согнившему деревянному обрубу, гдв можеть быть ставили твла усопшихъ, могъ я завлючить, что оное мъсто служило хладонщемъ»*).

Свиньших о Вълой Палатъ говоритъ слъдующее: «Еще замъчательнъе для любителя древности развалины огромнаго зданія, отсюда (отъ Черной Палаты) во ста саженяхъ къ полудню, называемаго жителями Бълою Палатой. Она около 12 саженъ въ длину**) и З въ вышину, подъ куполомъ, и принадлежитъ къ числу тъхъ, которыя болье другихъ потерпъли отъ времени съ тъхъ поръ, какъ видъли его наши академики. Кирпичная постройка, бывшая съ съверной стороны и заключавшая двъ переднія комнаты, или съни, совершенно разрушилась; нынъ остаются только два отдъльные столба или полуарки. Правильность угловъ и гладкость стънъ изъ тесоваго камня замънилась неровностями и заросла терновникомъ. Отъ южной постройки остался одинъ фундаментъ; стъна съ сей стороны обрушилась и образовала проломъ, чрезъ который внутренность развалинъ представ-

^{**)} Примычание Свиныма: «Во время путешествія академика Н. Я. Озерецковскаго она (Бълая Палата) была длиною 30, и шириною 7 саженъ». У Палласа длина Палаты показана 17 саженъ. Это изм'вреніе надо считать наибол'я в вримиъ.



^{*)} Палласъ, Путешествіе, ч. 1, изд. 1809 г. стр. 190.

ляется весьма живописно, такъ что сей пунктъ можно почитать лучшимъ для изображенія болгарскихъ развалинъ. При входъ во внутренность главнаго зданія еще можно получить понятіе о первоначальномъ расположенія онаго, но чрезвычайно трудно опредълить для какой цели воздвигнуто было сіе зданіе ... Внутренность храмины устроена правильнымъ престома, образовавшимся въ большомъ квадрать изъ четвероугольныхъ отдъленій по всвиъ угламъ. Надъ срединою креста, составляющею самую большую залу, возвышается огромный куполь, имфющій въ срединф осьмиугольное отверстіе и два окошка по бокамъ; равно и каждое изъ угловыхъ отдъленій покрыто было особымъ круглымъ сводомъ или куполомъ съ окоптечкомъ на верху. Входъ въ зданіе съ съверной стороны чрезъ узкую дверь, находящуюся по срединъ креста (%), четвероугольныя же отдъленія сообщаются посредствомъ отверстій (дверей), сдівлянныхъ въ капитальной стівнів, во внугреннихъ углахъ оной.*). Въ томъ же видъ Бълая палата представлена и въ атласв Шинта. Въ его время отъ съверной кирпичной пристройки оставалось только два столба, центральная часть имвла еще своды, а отъ южной пристройки оставались полуобвалившіяся стіны. Протяженіе центральной и южной части, по приложенному масштабу, показано въ 11 саженъ, что вполнъ соотвътствуетъ плану Палласа.

Относительно свверной пристройки высказывалось мивніе, что она была выстроена позднее центральной и южной части. Основаниемъ къ такому мивнію служило то обстоятельство, что свверная часть сложена изъ кириича, а остальныя части были облицованы тесанымъ камнемъ, какъ большая часть прочихъ болгарскихъ зданій. Не отрицая этого предположенія, им должны, однако-же, замътить, что употребление кириича не есть еще признакъ повдивишей эпохи. Этотъ строительный матеріаль встрвчается и на другихъ болгарскихъ постройкахъ, въ томъ числь и тьхъ, которыя находились подъ горою, на берегу старой Кашы, глубокая древность которыхъ едва ли подлежить сомпанію. Далае, мы знаемь, что въ древней византійской архитектур'в (IV – VI в.) восточный кирпичъ часто унотреблялся одновременно съ каменною кладкою на одномъ и томъ-же зданіи. Тотъ-же принципъ иногда примънялся и въ древней русской архитектуръ. По отношенію къ Бълой Палатъ одновременность вирпичной и каменной кладки можно подтвердить следующими признаками: 1) Въ центральной и южной части верхъ постройки и своды сдъланы были не изъ камня, а изъ кирпича. 2) Сводъ съверной части былъ устроенъ по той-же системъ, какъ и въ прочихъ помъщеніяхъ, съ окномъ вверху свода (см. описаніе 1712 года). З) На рисункъ Палласа наружныя двери съверной пристройки, съ полукруглою аркою, облицованы тесанымъ камнемъ, а окна имъютъ стрельчатую арку, что

^{*)} Свиньинъ. Картины Россіи. Спб. 1839 г. стр. 199.



вполив соответствуеть типу прочихь болгарскихь цостроекь. Эти признаки приводять къ мысли, что едва ли можно предполагать большую хронологическую разницу во времени постройки отдельныхъ частей описываемаго зданія. Я более склонень объяснять кирпичный стиль севернаго отделенія и другую форму его сводовъ темъ, что это помещеніе предназначалось, какъ притворъ, для другихъ целей, чемъ остальныя части зданія.

Изъ вышеприведенныхъ описаній видно, что Вълая палата имъла подпольный этажь, въ который быль ходъ изнутри. Подробнаго описанія этого этажа им не имъли до 1888 года, когда были опубликованы изслъдованія г. Казаринова, напечатанныя во второмъ выпускъ VI тома Извъстій Казапскаго археологического Общества. Изъ этого сообщения оказывается, что подполье было устроено только подъ центральной (кресчатой) частію зданія и назначалось оно ни для чего другаго, какъ для пневматического отопленія. Для этой цёли въ стенахъ была устроена цёлая система жаровыхъ каналовъ для проведенія нагретаго воздуха. Въ подполью открыта и развалившаяся общирная печь въ 28/4 арш. въ діаметръ и въ 11/2 арш. въ вышину. Къ сожалънію, нельзя было опредълить въ подробностяхъ конструкцію этой печи и направленіе дымовыхъ ходовъ, такъ какъ стіны зданія выше уровня земли нынъ совершенно уничтожены. Описываемое г. Казариновымъ отопленіе не было исключительною особенностію Балой палаты. «Подобные подпольные ходы и трубы, говорить авторъ, инв встрвчались и при другихъ раскопнахъ въ Болгарахъ, напр. на мъстъ, гдъ предполагаютъ существовали «Ханскія палаты». Здісь также оказались подземные каналы, расходящівся въ разныя стороны, и глиняныя трубы, заложенныя въ ствиахъ, гдв горизонтально, гдъ вертикально». Тоже найдено и въ развалинахъ Билярска. Крестьяне, разбиравшіе груды строительнаго мусора въ Билярскомъ городищъ, находили въ остаткахъ старыхъ стънъ много подобныхъ ходовъ м вставленныхъ въ стънахъ по разнымъ направленіямъ трубъ (Казар. стр. 32). По словамъ нъкоторыхъ крестьянъ, здъсь-же оказывались и слъды печей. «Открываемыя печи походили на наши русскія, но, по всемъ отзывамъ, были гораздо больше нашихъ; да еще удивляло врестьянъ то, что отъ нихъ (печей) расходились трубы по разнымъ направленіямъ» (Изв. общ. арх. ист. и этн. Каз. унив. т. III, 1880—1882 г., стр. 106).

Подобный способъ отопленія существоваль у римлянь, въ примѣненіи къ банямь. Такъ напр. въ помпейскихъ термахъ устраивалось особое отдѣленіе—нагрѣвальня (hypocaustum), съ топкою внизу, изъ которой горячій воздухъ распространялся подъ полы банныхъ комнатъ, утвержденные на столбахъ вышиною въ два фута, и посредствомъ трубъ преводился вверхъ прямо въ бани. Въ частныхъ помпейскихъ домахъ не найдено ни печей, ни дымовыхъ трубъ (исключая пекарни): въ тепломъ климатѣ жилыя помѣ-

щенія нагръвались солнцемъ, а въ болье холодное время переносными печками, нагръваемыми древеснымъ углемъ. Въ средней и съверной Италіи, во времена имперіи, стали строить печи той-же системы, какъ и въ баняхъ, т. е. подъ поломъ, откуда нагрътый воздухъ проводился посредствомъ трубъ подъ полы и въ ствны (Велишскій. Выть грековъ и римлянъ, стр. 65 и 130). Такинь образонь болгарская система отопленія публичныхь вданій, повидимому, напоминаетъ римскую. На этомъ предположения я позволяю себъ остановиться еще болъе потому, что осматривая помпейскія пекарныя печи въ 1862 году, я нашелъ въ нихъ большое сходство съ нашей русской печью. Тоже самое чело съ полукруглою аркою и шесткомъ, та-же дымовая труба, идущая вертикально кверху впереди чела, тотъ-же подшестокъ, въ видв второй полукруглой арки ниже шестка, куда у насъ кладутъ ухваты и другія печныя орудія. Я помню, меня съ перваго раза поразило такое близкое сходство древнеримской печи съ настоящею русскою, и теперь думаю, что это совпадение едвали случайное. Если кухонная печь такъ долго сохранила у насъ свой первоначальный типъ, почему не допустить, что и болве сложная система центральнаго (подвальнаго иневиатическаго) отопленія могла сохраниться у болгарь сь незапамятныхь времень, какь общая съ римскою системою. Въ съверныхъ холодныхъ странахъ печное искусство должно цениться выше, и успехи, достигнутые въ этомъ отношени должны быть устойчивве, чвив въ жаркихъ странахъ, гдв въ жизни народа печь играетъ второстепенную роль. Поэтому примъненіе сложной системы центральнаго отопленія жилыхъ пом'єщеній едва ли могло быть занесено въ Камскую Болгарію изъ южныхъ азіатскихъ областей. У турокъ такая система могла найти примънение въ баняхъ, которыя не были ихъ собственнымъ изобретениемъ, а были заимствованы со всею обстановкою отъ византійцевъ, какъ достояніе классическаго міра.

Типъ кладки Бълой палаты не былъ опредъленъ ни однишъ изъ видъвшихъ ее писателей. Объ этомъ можно судить теперь только по догадкамъ.
Принимая, однакоже, во вниманіе черты этаго зданія, сохраненныя въ описаніяхъ и рисункахъ, можно думать, что стѣны его были возведены по тому же способу, какой мы видимъ на сохранившихся болгарскихъ постройкахъ, т. е. толща стѣны была сложена изъ неправильныхъ камней, втиснутыхъ въ массу цемента, а снаружи была правильная облицовка изъ массивныхъ тесаныхъ камней. Это мы видимъ на рисункахъ Палласа и въ
его сочиненіи. На рисункахъ Шмита облицовки стѣнъ уже не существуетъ, но остается находящійся подъ нею массивъ стѣнъ, подтверждающій, что онѣ были сложены не изъ сплошнаго тесанаго камня *).

^{*)} Тоже самое доказывають и груды известноваго мусора отъ развалившихся ствиъ палаты. Каменная облицовка клалась безъ цемента, насухо.



Слъдовательно, рисуновъ Палласса относится въ рисунку Шмита также, какъ нынъ существующія башни четырехугольника, съ сохранившеюся облицовкою, къ башнь съ ободраннымъ наружнымъ покровомъ. Всего любопытнъе были-бы частныя описанія кирпичной кладки, особенно сводовъ и куполовъ, но, къ сожальнію, объ этомъ въ настоящее время нельзя сказать ничего положительнаго, такъ какъ въ прежнихъ сочиненіяхъ объ этомъ не упоминается, а въ существующихъ зданіяхъ не сохранилось къ тому никакой аналогіи *).

По внёшнимъ архитектурнымъ признакамъ Вёлая палата представляетъ собою общій типъ съ прочими болгарскими постройками. Онъ выражается въ слёдующемъ: 1) облицовка стёнъ тесанымъ камнемъ, 2) купольная форма покрытія всёхъ пом'вщеній, 3) существованіе въ центрё купола окна для верхняго осв'єщенія, 4) существованіе подвальнаго этажа (Черная палата), 5) стрёльчатая форма оконныхъ арокъ, 6) полуциркульная форма дверныхъ арокъ, 7) облицовка оконъ и дверей (косяковъ) массивнымъ тесанымъ камнемъ.

На рисункъ Шмита Бълая палата представлена, между прочимъ, въ разръзъ по центральной части. Здъсь мы видимъ правильную сферическую форму главнаго купола, сложеннаго, по описанію Палласа, изъ кирпичей. Здъсь же показана весьма стройная, полуциркульная, общирная арка, отдълявшая центральную часть креста отъ четырехъ вътвей его. Эти четыре арки, вмъстъ съ выступами стънъ угловыхъ компатъ, изображавшими родъ пилоновъ, поддерживавшихъ общирный куполъ, должны были представлять очень стройный и красивый видъ. При такомъ устройствъ центральная часть зданія напоминаетъ средину покрытаго куполомъ христіанскаго храма. Кромъ центральнаго купола, надъ четырьмя угловыми компатами также находились четыре сферическихъ купола меньшихъ размъровъ, что въ общемъ придавало верхней части постройки форму нашихъ пятиглавыхъ церкъ

^{*)} Благодаря любезности профессора Казанскаго Университета Н. А. Толмачева мив удалось получить размёры виршича Бёлой Палаты, взятаго 17 іюля 1887 г. во время производавшихся раскопокъ подземнаго (подвальнаго) этажа этого зданія. Кирпичъ оказывается двухъ сортовъ: квадратный, имъющій длину и ширину 23 сант. а толщину $4-4^1/s$ сант. и продолговатый, длиною 29 сант. шир. 15, при толщинъ отъ 71/2 до 91/2 сант. Размъръ перваго типа близко подходить нь размърамь квадратнаго кирпича, находимаго во всёхь развалинахь Поволжья и Семиреченской области (см. стр. 124 о кирпиче), а продолговатый кирпичь по типу соотвътствуетъ древнему Иссыкъ-Кульскому (ширина приблизительно равняется половинь длины), но вдвое толще последняго. Какъ въ Болгарахъ, такъ и на Иссыкъ-Куле встречается одновременно квадратный и продолговатый кпрпичъ. Вивств со сведеніями о кириичь Бълой палаты, проф. Толмачевъ прислалъ мив размъры квадратнаго кирпича изъ городища Увект, близъ Саратова, взятые съ трехъ экземпляровъ его собственной коллекціи. Размізры эти следующіе: длина 21, 22 и 251/2 сант., ширина тоже 21, 22 и 251/2 сант., толщина 5, 41/2 и 4 сант. Мы уже имъли случай указать, что какъ квадратный, такъ и продолговатый кирпичь подобныхь разміровь встрівчается также вь византійскихь и древне-германскихь постройкахъ, следов, мисине о татарскомъ его происхождения следуетъ считать по меньшей мъръ не доказаннымъ.



вей. Этотъ вившній намекъ заставляетъ насъ внимательные отнестись къ конструктивной формы Былой палаты и, въ частности, разсмотрыть значеніе крестообразной формы внутренняго ся помыщенія и характеры ся куполовы.

Изъ плана Бѣлой палаты видно *), что средняя ея часть представляеть правильный четырехугольникъ, раздѣленный внутри восмью стѣнками, идущим отъ наружныхъ стѣнъ подъ прямымъ угломъ, по двѣ отъ каждаго угла, къ центру помѣщенія. По угламъ эти стѣнки образуютъ четыре замкнутыхъ комнатки, имѣющихъ дверь въ самомъ внутреннемъ углѣ сходящихся стѣнокъ, а свободное пространство вдоль и поперекъ палаты получаетъ форму равноконечнаго креста. Средина этого кресчатаго пространства покрыта центральнымъ куполомъ, а вѣтви его отдѣляются вверху высокими полукруглыми арками, на которыхъ покоится центральный куполъ. Эта крестчатая форма внутренняго расположенія Бѣлой палаты придаетъ ей сходство съ древнѣйшими христіанскими храмами.

Извъстно, что въ первые въка христіанства церкви строились круглыя, восьмигранныя и въ формъ креста, съ куполами, выведенными съ парусовъ, или прямо со стънъ. Кресчатая форма неръдко повторялась и въ позднъйшее время, какъ наиболъе соотвътствующая священному символу христіанства. Купольное покрытіе составляло неотъемлемую принадлежность храма, но форма купола развивалась постепенно. Въ древнъйшихъ византійскихъ церквахъ онъ имълъ видъ шароваго сегмента, въ нижней части котораго проръзывались небольшія окна для верхняго освъщенія (св. Софія въ Константинополъ). Затъмъ куполъ становится выше, изъ сегмента превращается въ полушаръ; окна находящіяся въ нижней его части, дълаются больше. Такимъ образомъ вытянутый куполъ съ окнами представляетъ зачатки барабана (церковь св. Виталія въ Равеннъ). При дальнъйшемъ развитіи, круглый или многогранный барабанъ совставъ отдъляется отъ купольнаго свода, какъ особая составная часть постройки, и куполъ помъщается на немъ. Эта форма существуетъ до сихъ поръ.

Въ сохранившихся византійскихъ церквахъ крестчатой формы купольное покрытіе производилось такимъ образомъ. Два нефа равной высоты пересъкаются между собою, образуя въ планъ равноконечный крестъ. Надъ пересъченіемъ поднимается главный куполъ, опирающійся на пилоны, помъщенные по угламъ квадрата. Каждый конецъ креста также покрытъ подобнымъ же куполомъ, выведеннымъ на парусахъ. Такимъ образомъ получался пятиглавый храмъ. Въ иныхъ случаяхъ концы креста покрывались цилиндрическими сводами. Съ входной стороны храма всегда примыкала паперть, въ видъ широкой поперечной крытой галлереи, или притвора. Типъ возведенія центральнаго купола на пилонахъ, равно какъ и форма барабана при-

^{*)} См. прилож. чертежи. Табл. XI и XIV.

надлежить къ второму періоду византійскаго церковнаго зодчества, именно VI—X въку.

Примъпяя Бълую палату къ памятникамъ древняго византійскаго зодчества, можно усмотръть между ними слъдующія сходныя черты: 1) Крестообразное расположение внутренняго помъщения, напоминающее христинский храмъ первыхъ въковъ. 2) Пять куполовъ, изъ нихъ средній возвышающійся надъ остальными, уподобляють Балую палату пятиглавымъ соборамъ. 3) Существующія въ главномъ купол'в боковыя окна и осв'вщеніе изъ центра всъхъ куполовъ напоминаютъ зачатокъ церковнаго барабана и принципъ верхняго освъщенія, существовавшій въ древнихъ храмахъ. 4) Четыре угловыя комнатки Бълой палаты образовались вслъдствіе конструктивной задачи придать внутренности храма кресчатую форму. Вивств съ твиъ внутренніе углы образующихъ ихъ ствиъ служили вивсто пилоновъ для поддержанія центральнаго купола. Такой строительный пріемъ указываеть на древнейшую форму постройки, когда еще не знали пилоновъ. Впрочемъ, по такому именно плану устраивались церкви и въ болъе позднее время. Такъ напр. въ атлась Султанова изображень плань церкви св. Рипсины, въ Арменіи, въ которой главный куполь помещается на выступахь степь *). Вследствіе этихъ выступовъ церковь, снаружи инфющая форму четырехугольника, внутри получаетъ форму креста, а по угламъ образуются четыре отдъльныхъ комнатки, скрытыя отъ глазъ эрителей. Изъ сравненія этого плана съ планомъ Бълой палаты видно, что типъ той и другой постройки совершенно одинаковъ, съ тою лишь разницею, что армянская церковь, какъ позднейшая, представляеть болье совершенную архитектурную отдылку (закруглен-ныя ниши въ ствнахъ). 5) Свверная вирпичная пристройка могла иметь значение притвора или паперти, т. е. отдъления для кающихся и оглашенныхъ. Назначение южной пристройки трудно опредфлить: можетъ быть она предназначалась, какъ второй входъ въ церковь, для церковно-служителей, или для раздёленія половъ молящихся, что въ древнемъ христіанствё могло имъть мъсто. Во всякомъ случать, въ поперечныхъ стънахъ южной пристройки, по всей въроятности, были двери, не показанныя у Палласа. Онъ могли быть впоследствии либо заделаны, когда здание получило другое назначеніе, либо были не зам'вчены Палласомъ, такъ какъ ствны этой пристройки въ его время находились уже въ полуразрушенномъ состояніи.

До сихъ поръ Вълую палату принимали то за баню, то за мечеть. Перваго мивнія держались Эрдманъ, Кафтанниковъ, Риттихъ и Шпилевскій, втораго—Палласъ и отчасти Березинъ. Березинъ замічаетъ, что для бани такая сложная и съ лівпною работою постройка немного роскошна, потому

^{*)} Султановъ. Исторія зодчества у народовъ древняго и новаго міра. С.-Петерб. 1883. Атласъ черт. 101, тексть стр. 31.



онъ болве склоняется въ предположению, что это была мечеть. Свиным противъ этого замівчаеть, что мусульмане никогда не допустили-бы въ своей мечети формы креста, притомъ здесь нетъ никакихъ признаковъ минарета. Предположение о банъ онъ опровергаеть тыть, что на полу крестчатой коннаты онъ заивтиль плиты съ надгробными надписями*). Далве Свинымъ говорить: "Разныя церковныя вещи, въ томъ числів и упомянутый образь (ринида), хотя и погли дать инсль, что въ зданіи сенъ была греческая церковь, но внимательное разсмотрвніе сего зданія убъждаеть, что оно переходило, по обстоятельстванъ, изъ одного назначения въ другое, при ченъ и двланы были разныя пристройки и поправки" (стр. 261). Такинъ образомъ Свиньинъ высказываетъ первый намекъ, что Вълая палата могла быть христіанскою церковью, но самъ затемняеть эту мысль, приравнивая даліе это зданіе къ индійскимъ постройкамъ, описаннымъ и изображеннымъ въ путемествіяхъ Даніэля и Лянглеса. "Сходство стиля, говорить онъ, съ педійскимъ зодчествомъ примътно не только въ пъломъ (зданім), но и въ частяхъ онаго, напр. въ карнизъ, оставшенся во внутренности одного изъ четвероугольныхъ отлѣленій" **).

Безпристрастный наблюдатель, соображая архитектурные признаки Балой палаты, долженъ согласиться съ твиъ, что ходячее инвије о банв и исчети въ данному случаю, двйствительно, не примвнимо. Оно могло явиться только на почев ложнаго убъжденія, будто-бы болгарскія постройки непремвнию должно быть мусульманскаго происхожденія, а изъ общественних зданій у мусульманъ нельзя было подыскать ничего подходящаго, да и не было ничего, кромв бань и мечетей. Выше им неоднократно указывали, что на болгарскіе памятники нельзя смотрёть такинъ узкить взглядомъ. Древность ихъ далеко восходить за мусульманскій періодъ, слівдовательно и въ объясненіяхъ Білой палаты невозможно ограничаваться арабскими или татарскими сравненіями. Я не вижу основанія, почену бы не остановиться на мысли, такъ нерівшительно высказанной Свиньиныть. Во всякомъ случав им имбемъ гораздо больше данныхъ угадывать въ Білой Палать древнюю христіанскую церковь, чімъ мечеть или баню.

Причисляя развалины болгарскихъ зданій къ памятникамъ домусульнанской эпохи, а Бълую Палату, въ частности, принимая за христіанскій храмъ, мы могли бы отнести эти постройки, судя по характеру купола, принърно, къ IV—V в. по Р. Х. Въ это время болгарское строительное искусство

^{**)} Очень жаль, что г. Свиньмиз, поміщая въ своемъ сочиненій много хоромихъ рисувковъ, не оставиль изображеній болгарскихъ построекъ и особенно ихъ орнаментики, въ то время уже исчезавшей. На ліпныя укращенія Білой палаты указывають и другіе автори, во никто не описываеть ихъ въ подробности.



^{*)} Объ этомъ интересномъ фактъ не упоминаетъ никто, кромъ Свиньина. Что это была за надписи и дъйствительно-ли онъ существовали,—остается не разъясненнимъ.

должно было стоять въ связи съ древнить кавказскить зодчествоть, такъ какъ поселенія болгаръ того времени распространялись вплоть до кавказ- скихъ горъ.

Черная или судная палата. Черная палата принадлежить къ числу немногихъ, уцълъвшихъ до сего времени, зданій древняго Болгара. Благодаря ремонтировкъ, произведенной въ 1884 году, она въ настоящее время имъетъ видъ прочной постройки, хотя, надо сознаться, въ ущербъ археологическимъ требованіямъ. Не извъстно, почему эта палата получила прозваніе черной. Мъстные крестьяне, впрочемъ, называють ее Судною палатою. Свиньинъ описываеть ее такимъ образомъ: "зданіе сіе о четырехъ ярусахъ, изъ коихъ каждый уменьшается вверхъ небольшимъ уступомъ, образующимъ снаружи родъ узкой террасы. Оно четкероугольное; при подошей около 4 саженъ, а въ вышину до 6 саженъ; покрыто куполомъ, имъющимъ въ срединъ круглое окошко; прочіе ярусы отділялись внутри деревянными полами или накатами, что замътно еще на стънахъ, покрытыхъ мъстами толстою штукатуркою. Нижній этажъ ниветь одинъ входъ черезъ дверь съ полукруглою аркою. Кром'в двери, въ этажъ сей не было никакого другого отверстія или світа, а потому можно полагать, что это (т. е. нижнее помъщеніе) была темница. Съ наружной стороны видны приныкавшія ствны низменнаго строенія, компь быль обнесень вокругь сей этажь и которое, въроятно, служило галлереею для второго яруса. Зданіе сіе (т. е. одноэтажная пристройка), какъ видно, раздівлялось: съ запада на три четырехъугольные покоя, съ юга по два, нъсколько болъе первыхъ, съ востока и съвера имъло по одной длинной залъ. Во второмъ этажъ находится по полукруглой двери въ срединъ (стъны) и сверхъ того по два окошка съ южной и западной стороны. Третій ярусъ освъщенъ только четырьмя окошками, устроенными надъ дверми втораго яруса и украшенными карнизомъ. Четвертый ярусъ, представлялъ видъ восмиугольника. Въ 50 шагахт къ съверу замътны остатки фундамента стъны, коею, въроятно, была окружена сія палата" (стр. 198).

По словамъ Палласа, Черная палата была знативе и общириве прочихъ болгарскихъ зданій. Она находилась почти посрединв города и была окружена пристройками, коихъ основанія находятся вокругъ главнаго строенія, именно: "на восточной сторонв три малыя комнаты, на южной двв побольше и въ срединв отделенныя, а на западной сторонв одна длинная комната; при свверо-западномъ углъ сей комнаты видно еще продолговатое четвероугольное основаніе, однимъ только угломъ до оной касающееся. Но на свверной сторонв главнаго строенія, на которой сдвланъ входъ, не видно слвдовъ побочныхъ комнатъ (часть І, стр. 189)". Къ описанію Палласъ присоединяеть снятый имъ рисунокъ Черной налаты, точную копію котораго мы помівщаемъ здвсь на табл. XII.

Въ описи 1712 г. тоже зданіе опредъляется такъ: "Палата снизу четырехъугольная, мърою всъ стъны по три сажени безъ полуаршина,—знатно (замътно, видно) была о двухъ жильяхъ (этажахъ), съисподи входъ въ одни двери, въ верхнемъ жильъ шестеры двери, вверху до сводовъ осымгранная; въ той палатъ оконъ: въ нижнемъ ярусъ 4 окна четвероугольныя, въ верхнемъ ярусъ 8 оконъ круглыхъ, вверху свода окно круглое. Кругъ тоя палаты придълы безъ сводовъ, ветхіе: съ одной стороны съ приходу отъ монастыря (съ съверо-востока) на правой сторонъ два придъла длины по 2 сажени, ширины по сажени, на лъвой сторонъ той же палаты одинъ придълъ длины 5 саженъ съ аршиномъ, поперегъ сажень съ аршиномъ" *). Въ этомъ описаніи размъры палаты опредълены неправильно: вмъсто 4½ саж. они показаны въ три сажени безъ полуаршина.

У Лепехина размівръ Черной палаты опредівлень: длина и ширина по 41/2 сажени и вышина 61/2 саженъ. Это измърение по провъркъ въ 1885 году оказалось совершенно точнымъ. Къ этому следуетъ прибавить, что толщина ствиъ въ нижнемъ ярусв 21/2 аршина; характеръ владки тотъ же самый, что въ Маломъ столив, въ башняхъ и въ прочихъ болгарскихъ зданіяхъ. Изъ приведеннаго описанія видно, что начиная съ 1712 г. въ Черной палать различали главное здание отъ окружавшихъ его придъловъ. Первое представляло собою постройку въ четыре яруса, изъ коихъ первые три имъли четырехъугольную форму, послъдній восьмиугольную. Ярусы шли уступами, вследствіе чего зданіе кверху делалось уже и заканчивалось купольнымъ сводомъ съ круглымъ окномъ въ его центръ. Въ общемъ палата получала видъ какъ бы пирамиды. Что касается до периферической пристройки (приделовъ), то изъ описанія трудно уяснить, какое она имела значеніе. Въ самомъ первомъ описаніи (1712 г.) она не представляла уже настоящихъ ствиъ закрытаго помъщенія, а лишь "ветхіе придълы безъ сводовъ". Въ томъ же видъ описываютъ эти пристройки Палласъ и Свиньинъ. На рисункъ Палласа можно ясно видъть, что это были остатки ствиъ, идущихъ подъ прямымъ угломъ отъ ствиы главнаго зданія. Начинаясь отъ перваго уступа, они образують родъ трехъугольниковъ и дають общее впечатлиніе контрафорсова. Я полагаю, что они дийствительно были не что иное, какъ контрафорсы, служившіе вмёстё съ тёмъ устоями для лёстинць, ведущихъ во второй ярусъ. Этому вполив соответствуетъ и расположение разсматриваемыхъ пристроекъ. Онъ на рисункъ Палласа показаны какъ разъ по сторонамъ дверей, ведущихъ во второй ярусъ палаты, а тв, которыя находятся по угламъ, исполняли назначение собственно контрафорсовъ (быковъ). Для многоэтажнаго массивнаго зданія подобная подпора была далеко не излишня, и въ древнихъ русскихъ постройкахъ она приивнялась весьма часто.



^{*)} Шиндевскій стр. 211.

Въ пользу моего мивнія говорить и то обстоятельство, что при ремонтировкі Черной Палаты въ 1884 году оказались признаки, доказывавшіе, что нижній ярусь зданія быль прежде облицовань тесанымь камнемь, по расхищеніи котораго палата и часть ен фундамента остались какъ бы подточенными. Это и послужило главною причиною разрушенія стівнь, въ которыхь послів 1827 года оказались широкія бреши, угрожавшія всему зданію паденіемь (Сравни рисунки Палласа и Шмита на табл. XII и XIV). Во время Палласа эта облицовка еще существовала и зданіе иміло свою первоначальную форму. Въ конців двадцатыхъ годовь отъ каменной облицовки не оставалось уже никакого сліда, вмістів съ тімь исчезли контрафорсы, и Черная палата измівнила свою внішнюю форму, какъ это видно изъ сравненія рисунка Палласа съ рисункомъ Шмита.

Присутствіе облицовки на наружныхъ стѣнахъ перваго яруса палаты можетъ служить доказательствомъ, что эта часть зданія не была закрыта периферическими пристройками. Слѣдовательно, о предполагаемыхъ здѣсь комнатахъ едва ли можетъ быть рѣчь, тѣмъ болѣе о покрытіи ихъ сводами. Объ этомъ авторы говорили только по догадкѣ, не зная, какъ объяснить существовавшіе каменные отростки, идущіе отъ наружныхъ стѣнъ и угловъ зданія.

Сколько было дверей во второмъ яруст палаты, теперь трудно опредълить. Опись 1712 года ихъ насчитываеть шестеры, что очевидно неправильно: за двери здесь приняты были также и окна. Свиньинъ говоритъ, что "во второмъ этажѣ находится по полукруглой двери въ срединъ", что, въ-роятно, падо понимать въ срединъ каждой стъны, или нъкоторыхъ изъ четырехъ ствиъ. На рисункъ Палласа показаны двъ двери, но, къ сожалънію, не опредълено, съ которой стороны снять быль этоть рисуновъ и существовали ли такія же двери на остальныхъ двухъ стінахъ. Судя по присутствію двухъ оконъ по сторонамъ двери на лівой стінів рисунка, можно думать, что здёсь показана южная стёна, а направо восточная. На рисункъ Шмита фасадъ взять съ съверной стороны, а въ разрезъ показана южная ствна. Изъ сопоставленія этихъ рисунковъ можно заключить, что на стверной сторонъ существовало по одной двери въ первый и во второй ярусъ, а на южной и восточной по одной двери во второмъ ярусъ. Была ли дверь на западной сторонъ, остается неизвъстнымъ. Южная дверь у Шмита показана полуразрушенною, облицовки косяковъ и арки здёсь уже не было. Въ съверныхъ дверяхъ въ первомъ этажъ показана облицовка съ полуциркульною аркою, а во второмъ этажв арка обвалилась, но дверные косяки еще оставались. Дверныя арки во всёхъ болгарскихъ зданіяхъ были полу-циркульныя, а окна стрёльчатыя. Въ 1884 году на южной и западной ствив зданія существовали громадныя бреши, вышиной болве трехъ саженъ, занимавшія первые два яруса. Чрезъ эти отверстія свободно проходилъ въ Палату деревенскій скотъ, скрываясь здѣсь отъ лѣтняго зноя и непогоды. Ничѣмъ не укрѣпленныя стѣны проломовъ постепенно осыпались и зданію въ близкомъ будущемъ грозило полное разрушеніе, если бы Казанское археологическое Общество не приняло противъ этого нѣкоторыхъ мѣръ. Къ сожалѣнію, при ремонтировкѣ, произведенной лѣтомъ 1884 г. подъ руководствомъ архитектора г. Пашковскаго, имѣлось въ виду главнымъ образомъ возстановить прочность зданія, а не его древній архитектурный стиль. Причиною тому было частію недостатокъ денежныхъ средствъ, частію недостатокъ научнаго вниманія и опытнаго руководства.

Ремонтировка Черной Палаты состояла въ следующемъ: 1) подточенныя ствны перваго яруса, начиная съ фундамента, были укрвилены новою кирничною кладкою, при чемъ, однако же, ствим возстановлены почти отвесными, а не настолько уширенными впизу, какъ было показано на рисункъ Палласа. Каменной облицовки ихъ невозможно было возстановить, такъ какъ эта, слишкомъ дорогая, работа превышала средства Общества. Существовавшіе прежде контрафорсы также не были сділаны, вітроятно, по той причинъ, что Археологическое общество признавало ихъ побочными пристройками, не имъвшими непосредственной свизи съ конструкціею Черной палаты. 2) Упомянутые выше проломы въ восточной, южной и западной ствнахъ задъланы частію кирпиченъ, частію тімъ же каменнымъ мусоромъ, который находится по близости отъ разрушенныхъ старыхъ построекъ. Пря этомъ всв двери, существовавшіл во второмъ ярусь, были заделаны наглухо, а надъ окнами второго этажа, гдв были каменные стрвльчатые косяки, выложены кирпичныя полуциркульныя арки. Такая же кирпичная арка сложеня надъ входною дверью въ первый ярусъ. 3) Существовавшее въ центръ купола круглое окно, представлявшее весьма любопытную конструктивную особенность Черной палаты и не дававшее никакого повода въ ремонтировкъ, безъ всякой причины задълано наглухо. Надъ этимъ задъданнымъ отверстіемъ, снаружи, на вершинъ купола, поставленъ, почему-то, круглый деревянный шаръ, которымъ въроятно разсчитывали укласить зданіе. 4) Вывътрившіяся наружныя ствны зашпаклеваны глиной (или быть можеть известковой штукатуркой) и выбълены известью, подъ которой теперь скрыты и признаки типа древней кладки зданія, и новыя его заплаты. Въ общемъ Черная палата, можетъ быть, получила достаточную прочность и услойчивость, но ея древній архитектурный стиль сильно пострадаль отъ ремонтировки. Въ прежнемъ видъ сохранился только верхній ярусь и куполъ, за исключеніемъ задівланнаго въ немъ круглаго окна. Что же касается до прочихъ ярусовъ, то они въ настоящее время на даютъ той картины, какая существовала еще не только во времена Палласа, но даже при Свиньинъ и Шмитв. Наружный видъ палаты, благодаря отсутствію каменной облицовки

и устраненію характерной наклонной формы нижнихъ ствиъ, потерялъ свою типическую красоту и величавость. Во второмъ прусв теперь неть дверей, не говоря уже о ведшихъ когда-то къ нимъ наружныхъ крыльцахъ, утвержденныхъ на каменныхъ устояхъ и, можетъ быть, соединявшихся вруговою галлереею, или широкимъ помостомъ. Эти двери, обдъланныя красивыми косяками и арками изъ массивнаго тесанаго камня, и выходы на широкія крыльца всъхъ четырехъ сторонъ, должны были придавать зданію особенную красоту и оригинальность. Нынъ, когда ихъ нътъ, а равно нътъ и пола, отдълявшаго первый или подвальный ярусъ отъ послёдующихъ, внутренность зданія получаеть видь какого-то каменнаго мішка, или глухой башни. Надо полагать, что при первоначальномъ назначения верхніе три яруса Черной палаты составляли одно помъщеніе, около 4¹/2 саженъ вышины, увънчанное красивымъ куполомъ, освъщавшимся сверху круглымъ окномъ, независимо отъ 8 оконъ верхняго яруса, 4 оконъ третьяго и двухъ или четырехъ второго яруса. Такимъ образомъ палата представляла одну общую залу, свыть въ которую проводился главнымъ образомъ сверху, а входъ былъ черезъ наружныя крыльца въ широкія двери, находившілся по средин'в каждой ствим второго яруса. Первый ярусь, инввшій только одив двери, и притомъ узкія, имвлъ значеніе подвальнаго этажа, не сообщавшагося съ главною залою. При такомъ устройствъ зданіе, очевидно, предназначалось не для частнаго жилища, а для общественныхъ собраній. Былъ ли это храмъ, народное судилище, или мъсто собранія народной думы (въче) — это ръшить весьма трудно, но во всякомъ случав это была не школа (медресэ) и не мечеть, какъ полагають многіе авторы. Для школы оно слишкомъ хорошо в величественно, для мечети не подходить по своей формв и по количеству

Внутреннее пом'вщеніе залы Черной Палаты было оштукатурено и украшено лівною работою. Сліды штукатурки кое-гдів остались до сихъ поръ, но отъ украшеній сохранились такіе ничтожные обрывки, по которымъ невозможно воспроизвести древній типъ орнаментики. Въ разріззі у Шмита показаны на южной стінів нишки и карнизы между ярусами, а между окнами тонкія пилястры, но капители ихъ на рисункі выражены не ясно. При осмотрів мною палаты въ 1885 году кое-гдів по угламъ оставалась еще штукатурка, на которой видны тонкія вытянутыя колонки, но изъ этихъ остатковъ нельзя вынести никакого цільнаго впечатлівнія. Наибольшая поверхность стінь перваго и второго яруса залы были замівнены новою клад-кою, вслідствіе чего старая орнаментировка этихъ участковъ исчезла безъ сліда, а въ верхнемъ ярусі большая часть штукатурки обвалилась.

На рисункахъ Шиита въ стръльчатыхъ окнахъ третьяго яруса палаты (второго яруса залы) надъ бывшими входными дверями (нынъ задъланными)

свверной и южной ствны показань замвчательный орнаменть въ формв креста. Это изображение меня интересовало болъе всего, какъ признавъ, могущій до извістной степени служить къ объясненію древняго значенія зданія. Къ моему огорченію, кресть на южной стінів нынів совершенно уничтоженъ вивств съ характерною аркою этого окна, задвланнаго во время посл'вдней ремонтировки. Второй крестъ, показанный у Шмита на передней, свверной ствив, сохранился. Онъ изображенъ на прорвзи белой пластинки, вставленной въ окно въ видъ ширмы. Сквозная проръзь въ этой пластинкъ, пальца въ три шириной, представляетъ собою форму равноконечнаго креста съ закругленными утолщеніями на концахъ каждой его в'втви*). Въ настоящее время внутренніе края этой крестообразной прорези по местамъ осыпались, по темъ не мене не трудно составить себе полное представление объ ея нервоначальной формъ. Мъстные кростьяне давно обращали внимание на эту характерную орнаментацію, и лично мнв передавали, что помнять ее со словъ старожиловъ почти съ самаго основанія ихъ селенія. Такой же крестъ существовалъ до последняго времени и въ окне южной стены, какъ показано у Шмита и, по мижнію крестьянъ, онъ по формы и величины своей вполнъ соотвътствовалъ находящейся нынъ въ ихъ церкви, такъ называемой, "явленной иконъ". Эта явленная икона есть та самая рипида, которую описалъ покойный Измаилъ Ивановичъ Срезневскій, относя ее къ XII столътію, или даже раньше **). По слованъ Срезневскаго она была найдена при распашкъ земли въ полъ, верстахъ въ двухъ отъ Успенской церкви, но крестьяне мив передавали, что мосто ея нахожденія было именно между Черною и Бълою палатами. Рипида эта мъдная, нозолоченая, имъетъ форму четырехконечнаго креста съ уширеніями на закругленныхъ концахъ. Въ промежуткахъ между вътвями креста, повидимому, прежде существовали лучеобразныя сіянія. На той и другой сторон'в доски приклепано по пяти выпуклыхъ кружковъ, по $1^{1/2}$ вершка въ діаметрѣ, такъ что одинъ занимаетъ средину креста, а четыре по копцамъ его. На одной сторонъ рипиды начертаны лики: въ срединъ Спасителя, налъво отъ него Пресвятой Дъвы, направо Іоанна Предтечи, вверху архангела Михаила, внизу архангела Гаврінла. На другой сторонъ находятся такіе же наръзные лики: въ срединъ св. Василій, направо Козьма, наліво Даміанъ, вверху Кирилъ, внизу Никола. Судя по начертаніямъ буквъ этихъ надиясей "можно думать, говорить Срезневскій, что эта рипида-произведеніе XII въка, или и болье раннее". Судя по глазомфрному сличенію, размфры конечныхъ кружковъ этого обра-

^{**)} Труды четвертаго археолог. съезда, бывшаго въ Казани въ 1877 г. Томъ первый. Казань 1884 года отд. I, Общіе вопросы, страница 17.



^{*)} На рисункъ Шмита крестъ изображенъ не впочнъ точно, безъ уширеній на концахъ и съ болье удлиненными продольными вътвями.

за дъйствительно очень близки съ соотвътствующими размърами концовъ крестовой проръзи окна, а равно и вся форма рипиды до извъстной степени походитъ на фигуру проръзи. Я не хочу этимъ сказать, что то и другое изображение имъютъ между собою дъйствительную историческую связь; но во всякомъ случав нельзя не обратить на это совпадение серьезнаго вниманія. Оно показываетъ, что на почвъ городища Болгаръ существовало христіанство, а слъдовательно могли существовать и христіанские храмы ранье XII въка.

Въ какое время могло быть сделано въ окнахъ Черной Палаты изображеніе креста, на это трудно дать положительный отвётъ. Въ одномъ едвали можеть быть сомивніе, что эти пластинки не могли относиться къ мусульманскому періоду, следовательно; оне могли быть сделаны либо до Х въка, либо въ самое новъйшее время, напр. при основаніи въ Болгарахъ православнаго монастыря (въ XVIII в.). Ибо трудно допустить, чтобы зданіе съ крестами въ окнахъ могло быть выстроено христіанами въ центръ мусульманскаго города, и притомъ зданіе, служившее лучшимъ его укращеніемъ. Еще невъроятите было бы то предположеніе, чтобы мусульмане XI— XIV въка могли изобразить христіанскій кресть въ окнахъ своей, какой бы то ни было, общественной постройки. После окончательнаго запустения Болгаръ и до водворенія на мість стараго городища новыхъ русскихъ поселенцевъ не можетъ быть и ръчи о постановкъ кгестообразныхъ украшеній. Едва ли могли это сдълать и монастырскія власти въ XVIII в. Въ это вреия, какъ мы видъли изъ описи 1712 г., Черная палата не имъла никакого утилитарнаго примъненія и не высказывалось мысли, чтобы и раньше она могла служить для вакихъ либо христіанскихъ цівлей. Въ описаніи Савенкова (XVIII в.) объ этой палать сказано, что мыстные татары не знають, что это была за палата, "токио признакоиъ признавають, что знатно была школа". О бывшемъ примъненіи ея къ монастырскимъ потребностямъ не упоминается ни въ одномъ документв; объ этомъ не сохранилось воспоминанія и у мъстныхъ крестьянъ. Такимъ образомъ не оказывается никакого основанія къ предположенію о новъйшей постановкъ разсматриваемыхъ нами крестовъ. Поэтому позволительно остановиться на той гипотезъ, что кресты въ окнахъ Черной палаты всего въроятнъе существовали, если не со времени ея постройки, то, по крайней мірь, до водворенія въ Болгарахъ чусульманства, и въ такомъ случав они могли бы указывать на не мусульманское происхождение самой постройки палаты.

Допуская гипотезу о древнемъ происхождении крестовыхъ орнаментовъ Черной Палаты, мы должны коснуться вопроса: могли ли эти изображения сохраниться въ продолжении такого длиннаго періода времени? При этомъ слъ-дуетъ принять въ разсчетъ, что причиною ихъ разрушения могли бы быть



либо механическія поврежденія, либо атпосферныя вліянія. Положеніе пластинокъ въ глубокой амбразуръ окна защищало ихъ отъ того и другого. Каменная облицовка (косяки) этихъ оконъ была цела до тридцатыхъ годовъ текущаго столътія, а въ съверномъ окив она сохраняется до сихъ поръ, следовательно стены въ этихъ местахъ не подвергались разрушенію. Далее, эти овна помещаются очень высоко отъ поверхности земли, или бывшаго пола, притомъ они вивють небольшие размвры при очень толстой ствнв. Пластинка находится почти по среднив амбразуры, вследствие чего ее не легко пробить даже нарочно брошеннымъ камнемъ. Такимъ образомъ при своемъ благопріятномъ положенім она могла уцільть отъ механическаго разрушенія, хотя бы даже со времени постройки Черной Палаты. Что касается до атмосферныхъ вліяній, то они могли бы быть приняты въ разсчетъ въ томъ только случав, если бы въ точности было известно, изъ какого матеріада сдівланы упомянутыя пластинки. Къ сожадівнію, я затрудняюсь связать объ этомъ что либо положительное, ибо видёлъ пластинку только съ земли, на значительномъ разстоянін (лістницы подъ руками не было). Судя по наружному виду, она кажется вылита изъ гипса, но также можетъ быть, что это тонкая плита изъ бълаго полупрозрачнаго кання. Допуская даже первое предположение, я не могу отрицать, чтобы гипсовое изделие не могло просуществовать при данныхъ условіяхъ въ теченіи иногихъ стольтій. Мы знаемъ, что въ той же Черной Палать штукатурка на стънахъ сохранялась до последнихъ десятилетій, и если она обваливалась, то скорее отъ разрушенія стінь, чінь оть неблагопріятных атносферных вліяній. То же самое им видииъ на известковоиъ цементв обнаженныхъ ствиъ: скорве вываливаются канни, расшатанные попадающей въ углубленія между ниши н замерзающей влагой, чемъ разсыпается связующій ихъ цементь. Въ мусоре обвалившихся стінь неріздко попадаются крупные куски штукатурки или цемента, которые весьма долго лежать на открытомъ воздухв и не разсыпаются, пока не будутъ разбиты какой либо механической силой. Нъсколько лътъ тому назадъ г. Адріановъ нашелъ въ одной изъ сибирскихъ курганныхъ могилъ гипсовыя маски, продежавщія въ земль, во всякомъ случав, болье тысячельтія и сохранившія такую свыжесть, какъ будто-бы онь за нысколько дней вышли изъ мастерской. Въ окнахъ Черной Палаты пластинки находились въ лучшихъ условіяхъ: куполъ этого зданія все время быль цель, а глубокія ниши оконъ еще болье защищали ихъ отъ дождя. Потому я не вижу ничего невъроятнаго въ предположении, что даже гипсовая, а не каменная пластинка могла сохраниться здёсь въ продолжения многихъ вёковъ.

Башни четырехугольника или дътинца. На съверной сторонъ бывшаго города, въ ста саженяхъ отъ береговаго яра, находятся развалины древней городской цитадели. Въ настоящее время онъ представляютъ

собою четырехугольникъ, состоящій изъ остатковъ одихъ только угловыхъ башенъ, бывшія же между ними ствиы совершенно разрушены. Онв, повидимому, не существовали уже и въ прошломъ столътіи, или, покрайней мірів, отъ нихъ оставались только отдівльныя полуразрушенныя части. Такъ, въ выписи 1712 года объ этомъ говорится: «да на томъ городничномъ мість, въ окопь, гдв напредь сего быль царевъ домъ, древняго каменнаго строенія по четыремъ угламъ четыре палаты круглыхъ, въ знакъ налаго городка, ифрою палата отъ палаты по 18 саженъ, вышины тв палаты по $1^{1}/2$ саж., а внутри тъхъ палатъ, по однивъ ствиамъ 13, а по другимъ 15 саженъ» *) Лепехинъ объ этомъ пишетъ такъ: «еще четыре большія башни, конть міра: первой въ окружности 7 саж. съ половиною, вышины 2 сажени, второй въ окружности 8 саж. съ половиною, вышины 2 саж., третьей въ окружности 12 саж., вышины 2 саж. съ полуаршиномъ. четвертой въ окружности 6 саж. съ половиною, вышины 1 сажень. Между оными башиями разваливнийяся дви стины, длиною по 30 (вероятно по ошновъ поставлено вивсто 15 саж.), да другія двв по 11 саженъ. Столпу, оть первой башии на одну сажень отстоящему, въ окружности по основанію 12 саж., вышины столько же **).

Въ описи подполковника Савенкова объ этомъ сказано: «въ первомъ заночномъ валу, въ маломъ окопъ каменный замокъ; первая башня округлостію съ вонной стороны 11 саж. Вторая башня округлостію 9 саж., ствиа оть второй башин до третьей 12 сажень. Третья башия округлостію 8 саж. и 1 арш., отъ третьей башин до четвертой ствиа 11 саж. 1 арш. Четвертая башня окружностію 12 саж. Оть четвертой до первой башни стіна 13 саж. съ аршиномъ. Башнямъ и ствнамъ высоты писать не возможно для того, что осыпались». У Савенкова счеть башень, повидимому, начинается съ юго-западнаго угла. Мъра окружности башенъ и протяжение ствиъ во всъхъ трехъ описаніяхъ не сходятся между собой, что, віроятно, произошло отъ неточности измеренія, либо отъ того, что за исходную точку шеры взяты были не одни и тъже пункты. При этомъ необходимо замътить, что точныя границы ствиъ съ внутренней и наружной стороны въ настоящее время опредълить очень трудно, ибо онв представляють собою не что иное, какъ широкіе валы каменнаго мусора, во многихъ мъстахъ обросшаго травой. Изъ того же мусора состоять иногочисленныя неровности и бугры внутри четырехугольника и съ наружной стороны угловыхъ башенъ. Вся цитадель представляется въ настоящее время стоящею какъ бы на искусственномъ холмъ, при чемъ трудно решить, была ли эта насыць сделана при основании крепости, или она образовалась впоследствии отъ разрушившихся построекъ.

^{*)} Шпилевскій, стр. 201.

^{**)} Лепехинъ, дневн. зап. пут. Ч. I, стр. 270.

По этой же причинъ нельзя съ точностью опредълить высоту сохранившихся башенъ, имъя поводъ предполагать, что часть ихъ основанія завалена мусоромъ.

Всв четыре башни имвють круглую форму, въ діаметрв, по верхней площадкв, отъ S до 10 шаговъ. Наружныя ствны ихъ, какъ упомянуто выше, облицованы массивными, отлично притесанными и выглаженными камиями, что придаетъ постройкв величественный и несокрушимый видъ. Внутри этой кольцеобразной облицовки все пространство заполнено неправильною каменною кладкою, съ громаднымъ количествомъ цемента, въ родв того, какъ объ этомъ было сказано при описаніи кладки Малаго столпа. Въ числів камней, изъ коихъ сложенъ внутренній массивъ башни, боліве всего встрівчаются крупные куски известняковъ, булыжника, известковаго туфа и глинистаго сланца, разнообразной формы. Вся эта масса неправильныхъ камней какъ бы втиснута въ неменьшую по объему массу цемента. Въ известковомъ цементів встрівчается весьма много мелкихъ ракушекъ. Въ общемъ башни представляють нівчто въ родів цізльнаго круглаго монолита, около двухъ саженъ вышины отъ поверхности земли (насыпи). Верхнія площадки ихъ совершенно ровныя.

Въ томъ видѣ, какъ башни представляются въ настоящее время, онѣ съ большимъ правомъ могли бы носить название столповъ, потому что въ нихъ нѣтъ никакого полаго пространства. Но неизвѣстно, всегда-ли онѣ существовали въ такомъ размѣрѣ. Можно предполагать, что надъ нынѣшнимъ ихъ основаніемъ въ свое время была либо деревянная постройка (вежа), либо продолжались каменныя стѣны съ лѣстницею внутри, какъ въ столпахъ, или даже въ формѣ настоящей башни съ бойницами. Первое предположеніе, о деревянной вежѣ, мнѣ кажется болѣе вѣроятнымъ. На это указываетъ ровная, какъ бы срѣзанная, форма верхнихъ площадокъ, безъ карниза или пояска и безъ малѣйшихъ слѣдовъ разрушенія въ толщѣ стѣны.

О форм'в бывшихъ ствиъ четырехугольника тоже нельзя вывести никакого заключенія, кром'в того, что он'в были каменныя и кладка ихъ, судя
по мусору, была того же свойства и изъ того же матеріала, какъ и кладка
башенъ. Выше было мною упомянуто, что на с'вверо западной башив въ
1885 г. каменная облицовка оказалась ободраною на высоту почти челов'вческаго роста. По разсказамъ крестьянъ это было сділано осенью 1884 г.
Камни, будто бы, понадобились на предполагавшуюся въ этомъ году ремонтировку Черной палаты. Влагодаря этому непростительному варварству, я
имълъ случай уб'вдиться: 1) что подъ облицовкою, на всей высот'в зданія,
каменная кладка сохраняеть тотъ же самый характеръ, какъ въ Маломъ
столп'в и на верхней площадк'в башни; 2), облицовочные камни вдавались
въ ствну, судя по оставшимся посл'в нихъ впадинамъ, (гн'вздамъ) не мен'ве
8—10 вершковъ.

Назначение четырехугольника объяснялось различно. Обыкновенно его считають замкомъ, внутри котораго стоялъ царский домъ. У Савенкова онъ носитъ тоже название, но рядомъ съ этимъ прибавляется, что «по сказкъ татарскаго языка абызовъ, это была соборная мусульманская мечеть». Свиньннъ *) въ книгъ своей «Картины Росси» заявляетъ, что «нътъ никакого сомнънія, что на семъ мъстъ былъ отдъльный укръпленный замокъ, обнесенный толстыми стънами, кои по всъмъ угламъ имъютъ низкія башни» (стр. 193) **). Березинъ и Шпилевскій признаютъ четырехугольникъ и находившееся въ немъ здаміе за соборную мечеть.

Относительно существовавшаго внутри цитадели царскаго дворца въ настоящее время нельзя сказать ничего опредъленнаго. Это здание уже въ началъ прошлаго столътія, повидимому, представляло только слъды разрушенныхъ ствиъ. Въ двадцатыхъ годахъ текущаго столетія, по словамъ Свиньина, отъ него оставался только фундаменть, нынъ же не остается никакихъ следовъ, кроме груды мусора. Поэтому невозможно судить, была ли это постройка общаго съ прочими уцфлфвшими зданіями типа, или она представляла зданіе иного характера. Что же касается до угловыхъ башенъ, 70 едва-ли можно сомнъваться, что онъ не имъли никакого отношенія къ мусульманству. Наружный видъ ихъ, равно какъ и всего четырехугольника, явственно носитъ характеръ укрвиленнаго мъста (замка или дътинца). Этому же значенію соотвітствуеть и отношеніе его къ внутреннему или малому окопу. Мысль, что это была мечеть, основывается только на словахъ мъстнихъ татаръ, но это слишкомъ слабое доказательство. Тъже татары утверждають, что весь четырехугольникъ прежде быль покрыть общимъ куполонъ, что нужно признать явной несообразностью. Куполъ имъ понадобился потому, что непокрытая мечеть въ нашемъ климатъ-дъло невозможное, а башни въ томъ видъ, какъ онъ существують теперь, совсъмъ не подходятъ къ молитвенному дому. Правда, Березинъ не затруднялся высказать такую гипотезу, что они служили для помъщенія духовенства, или для украшенія;

^{**)} Объ описаніяхъ Свиньина слідуеть замітить, что въ нихъ нерідко встрічаются большія петочности. Можеть быть это произошло отъ того, что авторь ділаль свои замітки не на мізсті, а впослідствін, на память. Такъ, напримірть, о Маломъ столпів онъ говорить, что "оть высоты его осталось не боліве трехъ саженъ съ половиною", а находящіяся около него палаты онъ размізщаеть неправильно (сгр. 197). По отношенію къ четырехугольнику Свиньить смізшиваеть палатки съ башнями. Говоря, что стіли его по угламъ имізли низкія башня, онъ туть-же продолжаеть: "двіз изъ нихъ (т. е. башень) доселів еще довольно цізли: одна нізкогда обращена была въ христіанскую церковь во имя Св. Николая Чудотворца, а другая служила монастырскимъ погребомъ". Такимъ образомъ, границы четырехугольника онь распространяеть гораздо шире; угловыми башнями его считаеть церковь Св. Николая и монастырскій погребь, а башни собственно цитадели съ разрушенными ея стінами принимаеть за фундаменть царскаго дворца, что совсімъ несправедливо.



^{*)} Развалины гор. Булгара. Въ Отеч. Зап. 1824 г. № 48 и въ сборникѣ статей П. Свиньвна "Картины Россіи" Спб. 1839.

но чтобы задать себ'в такую имсль, нужно было доказать, что внутри башенъ было свободное пространство (чего въ нихъ нътъ), или другими словами, что надъ нынъшнивъ ихъ основаниемъ существовали настоящия башни. Но для чего же тогда потребовалось бы выводить сплошную каменную кладку на высоту болье двухъ саженъ Очевидно, башин предназначались не для жилья, а единственно для защиты отъ непріятеля. Каждая изъ нихъ напоминаетъ собою основание Холиской вежи, о которой им уже говорили выше: «Вежа же среди города высока, якоже бити съ нея окрестъ града, подседана (подстроена, приподнята) каменіеме въ высоту 15 лакоть. На такомъ высокомъ каменномъ столпъ была выстроена Холмская вежа изъ дерева, въ родъ каланчи, и у лътонисца объяснена цъль такой постройки: «якоже бити съ нея окресть града» т. е. обстръливать съ высоты окрестность. Такія сооруженія были обычны на Руси, и болгарскія башни четырехугольника, очевидно, служнии для той же цвии, имвя наверху деревянныя вежи, защищавшія со всехъ сторонъ детинецъ или самое сердце болгарской криности. При таковъ значени башенъ и стинъ четырехугольника, стоявшее внутри его зданіе не могло быть ничемъ другимъ, какъ царскимъ домомъ и мъстомъ, гдъ хранились сокровища. По этому вдвойнъ жаль, что отъ внутренией крепостной постройки не только не сохранилось стенъ, но нътъ даже описанія ихъ следовъ. Царскій домъ, очевидно, былъ разрушенъ во время одного изъ непріятельскихъ штурмовъ, если только онъ не былъ деревяннымъ и не уничтоженъ пожаромъ. Последнее предположение нельзя считать невъроятнымъ, потому что древніе Болгары, какъ славянское племя, предпочитали для частныхъ жилищъ деревянныя постройки, изъ камия же строили главнымъ образомъ общественныя монументальныя зданія, молитвенные дома и частію укрѣпленія. Для уясненія вопроса о царскомъ домъ было-бы весьма полезно произвести внутри четырехугольника цитадели болъе основательныя раскопки, которыя, можеть быть, дали бы новыя данныя для болгарскихъ древностей вообще. До сего времени здесь производились иногда только частныя попытки къ такимъ раскопкамъ въ грудахъ строительнаго мусора, не проникавшія до коренной почвы и не захватывавшія всей площади четырехугольника.

Такт называемыя палатки. Кром'в вышеперечисленных зданій, на Болгарскомъ городищ'в описывалось н'всколько каменных построекъ малаго разм'вра, которыя крестьяне называютъ палатками. Въ прошломъ столівтім ихъ существовало не мен'ве 5 или 6. Но нынче сохранилась, въ боліве нли мен'ве цівломъ видів, только одна, благодаря тому, что она до начала разрушенія была обращена въ православную церковь во имя Св. Николая Чудотворца и нівкоторое время заботливо охранялась містнымъ духовенствомъ. Кром'в этой церкви, въ 1885 г. сохранялись остатки полуразрушенныхъ

ствиъ еще двухъ палатокъ, съ провалившимися сводами, одна недалеко отъ Малаго столпа, другая съ съверной стороны четырехугольной цитадели. Судя по сохранившимся остаткамъ, чертежамъ и описаніямъ, всъ эти зданія имъли болье или менье однообразный типъ, подобно церкви Св. Николая. Размъръ ихъ не превышалъ 4—5 саженъ въ длину и 3—4 саж. въ ширину, при высоть около 2—3 саженъ, считая виъсть съ куполомъ. Въ основаніи палатки имъли четырехугольную форму, а въ верхней половинъ восьмиугольную. Въ нихъ вела одна дверь, начинающаяся отъ самой поверхности земли. Косяки двери, какъ и во всъхъ болгарскихъ зданіяхъ, состояли изъ нассивныхъ отесанныхъ камней, вверху образующихъ полуциркульную арку. Полъ въ этихъ зда-ніяхъ, въроятно, былъ изъ каменной плиты, въ уровень съ землей, но его нигдъ не сохранилось, такъ какъ эти плиты легче всего было выбрать и утилизировать. Освъщались палатки небольшими окошечками, косяки которыхъ тоже были сделаны изъ вытесаныхъ камней, вверху образующихъ стръльчатую арку. Ствны сложены по общему болгарскому типу, т. е. сна-ружи облицовка камнемъ, а внутри—частію изъ квадратнаго вирпича, но больше всего изъ различныхъ камней неправильной формы, связанныхъ цементомъ. Всв палатки были покрыты сводами. Въ бытность мою въ Болгарахъ въ 1885 г. купольный сводъ можно было видёть только въ церкви св. Николая (въ остальныхъ палаткахъ онъ давно обрушился). По причинъ восьмиугольности ствиъ, пяты свода выведены съ угловыхъ парусовъ. Сводъ выложенъ на цементъ не изъ кирпича, а изъ легкихъ известковыхъ ноздреватыхъ туфовъ, которые видны на неоштукатуренныхъ частяхъ свода. Форма свода совершенно правильная и довольно красивая, но въ настоящее время въ куполъ оказывается нъсколько трещинъ.

Церковь св. Николая была устроена въ одной изъ древнихъ палатокъ въ XVIII стольтіи, едва ли не посль посьщенія Болгаръ Петромъ Великимъ. Для этой цьли нужно было сдълать нькоторыя приспособленія, именно: перенести дверь на западную сторону и пробить новыя окна въ восточной стыть. Они отличаются отъ старыхъ своей четырехугольной (а не стрыльчатой) формою и тыль, что косяки ихъ не обложены тесанымъ камнемъ, а выложены кирпичемъ. Мъсто для одного окпа было выбрано неудачно подъсамой стверо-восточной пятой свода, и это втроятно послужило причиною образовавшейся здть трещины. Перемъщеніе двери я предполагаю на томъ основаніи, что нынтынняя дверь не имтеть полуциркульной арки, какая оказывается въ древнихъ дверяхъ встяхъ болгарскихъ зданій, хотя косяки ея и состоятъ изъ массивныхъ тесаныхъ камней, втроятно, перенесенныхъ сюда отъ прежней двери. Можетъ быть вслъдствіе предполагаемаго перемъщенія дверей въ юго-западной части свода тоже образовалась трещина, а подъ нею, въ верхней части южной сттыны, подъ крышею, было вищина, а подъ нею, въ верхней части южной сттыны, подъ крышею, было ви-

даль дождь въ самую церковь, а зимою забиваетъ снёгъ, и это содействуеть дальнейшему разрушенію стень. После постройки новой Успенской церкви, въ церкви св. Николая службы не совершается, вслёдствіе чего духовное вёдомство не принимаетъ участія въ ея ремонтировке. Предполагало это сдёлать Казанское Археологическое общество, но, при неудачномъ выборе архитектора и подрядчика, произведенныя въ 1884 году ремонтныя работи въ Болгарахъ, въ смыслё сохраненія древностей, скоре были вредны, чёмъ полезны. Церковь св. Николая въ это время оставалась безъ всякой ремонтировки, о чемъ я письменно докладываль Обществу въ іюне 1885 г.

Какое назначеніе имѣли болгарскія "палатки" — это сказать довольно трудно. Во всякомъ случав онв едвали могли служить частными жилищами. Купольные своды, отсутствіе слвдовъ печей, слабое освъщеніе маленькими окнами, расположенными въ верхней части ствны, и дверь, начинающаяся отъ самой поверхности земли, наводять на мысль, не служили ли эти зданія кладовыми для товаровъ, или магазинами. Въ большомъ торговомъ городъ купеческія лавки должны были играть важную роль, а для защиты отъ пожаровъ могли требовать каменныхъ помѣщеній со сводами, не нуждаясь въ тоже время въ отопленіи, какъ частныя жилища. То обстоятельство, что палатки были расположены въ центрѣ города и строились довольно краснво, при облицовкѣ снаружи тесанымъ камнемъ, не противорѣчитъ нашей догадкѣ, такъ какъ торговое сословіе въ Болгарахъ, безъ сомнѣнія, пользовалось и богатствомъ, и вліяніемъ.

Большан часть авторовъ, пріурочивающихъ всё болгарскія древности къ мусульманскимъ потребностямъ, считали палатки либо за мечети, либо за усыпальницы надъ могилами умершихъ. Первое предположеніе мало вёроятно потому, что по числу палатокъ, сосредоточенныхъ въ одной части города, пришлось бы допустить большую скученность мечетей въ одномъ истъ. Кромё того размёръ внутренняго помёщенія палатокъ слишкомъ маль для собранія молящихся, и освёщеніе слишкомъ слабо. Наконецъ, дверь въ палаткахъ оказывается то съ южной, то съ западной стороны, смотря по мёсту, занимаемому зданіемъ, тогда какъ входъ въ мечеть долженъ быль соотвётствовать одному опредёленному правилу. Еще менёе палатки соотвётствуютъ погребальнымъ усыпальницамъ. Въ нихъ не оказывается на надгробныхъ плитъ, ни слёдовъ могилъ, и у мёстныхъ мусульманъ не осталось объ этомъ никакого, даже придуманнаго впослёдствіи, преданія.

Судя по остаткамъ фундаментовъ и грудамъ мусора, замътнымъ преимущественно въ съверной половинъ городища, внутри малаго окопа, можно предполагать, что число каменныхъ построекъ въ древнее время здъсь было больше, чъмъ отмъчено въ описи 1712 года. Какого они были вида и назначенія, объ этомъ не сохранилось никакихъ свёдёній *) По буграмъ и фундаментамъ можно, однако же, догадываться, что постройки эти были небольшаго размёра и не занимали сплошнаго пространства. Въ южной половинё города каменныхъ кучъ, сравнительно, очень мало. Поэтому можно предполагать, что наибольшая часть жилыхъ домовъ въ Болгарахъ строились деревянные, отъ которыхъ не могло уцёлёть никакихъ остатковъ.

Говоря о болгарскихъ руинахъ и пытаясь объяснить ихъ происхожденіе, им должны обратить вниманіе еще на одинъ вопросъ: могли ли эти зданія, по м'істнымъ климатическимъ условіямъ, сохраниться въ продолженів, примірно, 800-1000 лізть, не подвергшись окончательному стихійному разрушенію? Сомнівніе въ такой долговічности построекъ, между прочимъ. было одною изъ причинъ, почему большинство авторовъ, писавшихъ о болгарскихъ развалинахъ, затруднялись придавать имъ слишкомъ большую древность и старались пріурочить ихъ къ XIII—XIV в. При разсмотреніи такихъ вопросовъ необходимо взять во внимание не столько климатическия условія, сколько характеръ постройки. Изв'єстно много прим'вровъ, гдв археологические памятники подобнаго рода сохраняются тысячелътиями. Не говоря уже о египетскихъ пирамидахъ и индійскихъ топахъ, возьмемъ паиятники европейскіе. Римскіе колизен (въ Римів и Вероннів) и греческія циклопическія постройки изъ тесаныхъ камней до сего времени сохраняются безъ заметнаго поврежденія. Такая каменная кладка можеть быть разрушена не столько временемъ и стихійными силами, сколько руками человъка. Менъе противустоитъ стихійному разрушенію кирпичная кладка, но и такія зданія могуть сохраняться весьма долго, хотя и съ новрежденіями. Укаженъ для принъра на ринскія вирпичныя постройки: дворецъ Цезаря, бани Каракаллы, maison de Clunie въ Парижъ, которыя до сихъ поръ служать предметомъ осмотра путешественниковъ. Но еще более убедительнымъ примъромъ долговъчности зданій, собственно въ нашемъ климать, могутъ служить много разъ упоминавшиеся нами Сванетские храмы. Постройку ихъ относять къ V или VI в.; время запуствнія следуеть отнести, вероятно, къ VII в., посяв чего зданія эти стояли безъвсякаго призора и приміненія, и темъ не менее остались целы во всехъ своихъ архитектурныхъ деталяхъ. Подобныхъ примъровъ можно было бы привести очень много. Они доказывають, что уничтожение каменныхъ зданий обусловливается главнымъ образомъ дурною конструкцією, а особенно людьми, искусственно разрушающими и расзищающими строительный матеріаль. Поэтому въ містахъ, гдів ність осівд-

^{•)} О маломъ городкъ и о развалинахъ такъ назыв. *преческой палаты*, стоявшей за городомъ, по западную сторону землянаго вала, въ которой Петръ Великій предполагалъ греческую, или армянскую церков, им здъсь не говоримъ. Отъ руннъ греческой палаты не осталось даже рисунковъ и подробнихъ описаній, по которымъ можно было бы судить о характерь этой постройки.



лаго населенія, архитектурные памятники сохраняются дольше, въ мѣстахъ же осёдлыхъ, гдё встрёчается постоянная надобность въ кирпичё и обдёланномъ камиё, они обыкновенно служатъ источникомъ для добычи дароваго строительнаго матеріала. Такъ было и съ Болгарами.

Если въроятна наша догадка, то первая утилизація облицовочныхъ камней опустошеннаго города была сдёлана въ Болгарахъ при князъ Андреъ Боголюбскомъ (см. объ этомъ ниже); но въ данномъ случав потребность въ камняхъ была сравнительно невелика, а доставка ихъ въ Суздальскую область настолько затруднительна, что болгарскія зданія въ совокупности не могли отъ этого много пострадать. Послі того наступилъ для города Болгара періодъ вапуствнія, продолжавшійся около 100—150 літь, а всліддватімъ татарскій періодъ, во время котораго большинство жителей, по тюркской привычкі, предпочитали жить въ подвижныхъ юртахъ, чіть въ каменныхъ домахъ, а містные финны, также какъ и русскіе, предпочитали строить деревянныя, а не каменныя жилища. Все это до извістной степени благопріятствовало сохраненію каменныхъ зданій стараго Болгара.

Что касается до конструктивной прочности болгарскихъ построекъ, то въ этомъ отношения онъ могли считаться вполнъ образцовыми. Удачное сочетаніе каменной облицовки съ массивною кладкою ствиъ на превосходномъ гидравлическомъ цементв, -- косяки въ окнахъ и дверяхъ, вытесанные изъ цъльныхъ камней, прекрасно разсчитанные своды, упиренныя основанія нижнихъ ярусовъ построекъ, -- все это придавало зданіямъ несокрушимую прочность. Ихъ могло разрушить не время и стихійныя силы, а искусственная порча, или неумълыя передълки, въ родъ того, какъ мы это видъли на церкви св. Николая. Надобно удивляться не долговъчности болгарскихъ построекъ, а искусству тъхъ мастеровъ, которые ихъ соорудили. Вполнъ естественно, что Суздальская Русь, а можеть быть и Новгородъ, учились строить каменныя зданія у болгаръ, которые, въ свою очередь, въроятно, переняли это искусство либо отъ персіянъ, либо отъ того народа, который строилъ Сванетскіе храмы. При такой совершенной постройкъ нътъ ничего удивительнаго, если бы болгарскія каменныя зданія сохранились до нашихъ дней не только отъ VIII или X въка, но и отъ болъе отдаленныхъ временъ.

О способъ кладки древнихъ Новгородскихъ церквей въ сочинени архимандрита Макарія сказано слёдующее: "при сооруженіи древнихъ церквей въ Новгородів, въ кладку обыкновенно употреблялся простой и частію обтесанный камень, — плитнякъ и булыжникъ, а по містамъ и кирпичъ; готъ и другой извнутри заливали известью, растворенною съ щебнемъ; эта кладка извістна подъ именемъ полубутовой, т. е. начиненной между рядами камен растворомъ известковымъ, въ который валили всякій камень. Но чтобы стіны во время кладки не разваливались, оні строились въ такъ называемую коробку,

т.е. обстанавливались досками дотоль, пока не могли засохнуть и окрыпнуть*). Крыпости вывладенных стыть помогали съ одной сторовы толщина ихъ, простиравшаяся до двухъ аршинъ, а съ другой—известь, приготовляемая съ удивительного клейкостію и плотностію. Кирпичъ для церковныхъ зданій XI, XII и XIII въковъ употреблялся въ маломъ количествь, и большею частію для внытнихъ украшеній стыть и внутреннихъ сводовъ. И кирпичъ этотъ, извыстный подъ именемъ плинев, былъ не равный, а большей и меньшей величины, смотря по нуждамъ зданій. Съ XIV стольтія церкви начали строить изъ тесаннаго камня, съ прокладкою для уравненія тонкими кирпичными плитами, по приличію, извны и извнутри. А преимущественная постройка стыть церковныхъ изъ кирпича началась не раньше XVI выка ***).

Изъ приведеннаго описанія нельзя не видёть почти полнаго сходства техники между древними новгородскими постройками и болгарскими, хотя архитектурный стиль въ Новгородів быль другой (византійскій). Не было стрівльчатых арокъ, косяки оконъ и дверей не высівкались изъ цівльнаго камня и не было каменной облицовки, можетъ быть потому, что по близости Новгорода не оказывалось хорошихъ каменоломень. Зодчими въ Новгородів вначалів (при Ярославів Владиніровичів) были греки, но съ XII віка появляются уже русскіе мастера. Изъ числа ихъ первый упоминается въ літописяхъ нівкто Петръ, въ 1119 г. "трудившійся надъ построеніемъ величественной церкой св. Поблюдоносца Георгія въ Юрьевів монастырів, а второй Корові Яковлича съ Лубяной улицы, строившій въ 1196 г. кашенную церковь св. Аванасія и Кирилла въ Кирилловів монастырів". (См. новгород. літописи подъ соотвітствующими годами).

Изъ городовъ съверной Россіи, кромъ Новгорода, въ числъ древнъйшихъ памятниковъ строительнаго искусства можно упомянуть еще о такъ называемой нынъ Рюриковой кръпости и церкви св. Георгія въ старой Ладого (1114 г.). Стъны ихъ тоже сложены изъ булыжника, плитъ и квадратныхъ вирпичей ***).

Самыя древнія постройки въ Византіи были сооружаемы изъ одного кирпича, но съ VI въка тамъ начинають употреблять въ кладку и тесаный камень, пополамъ съ кирпичемъ. При смъщанной кладкъ кирпичами перевязывали ряды камней и выравнивали ихъ. Изъ ряда кирпичей, поставленныхъ на уголъ, или на ребро, часто образовали орнаментъ въ видъ зубчиковъ, или горизонтальныхъ полосъ, если ряды кирпичей правильно чередо-



^{*)} Въ болгарскихъ постройкахъ эту каробку замѣняла облицовка изъ тесанаго камия.
**) Архим. Макарій. Археологическое описаніе древностей въ Новгородѣ и его окрествостяхъ. Частъ І, Москва 1860 г. стр. 20. Способъ кладки авторъ описываетъ на основаніи зичаго обозрѣнія древностей.

^{***)} Прохоровъ. Христ. древности и археологія. 1862 г. вн. 2.

вались съ рядами камней*). Эти нововведенія въ византійской техникъ по всей въроятности явились подъ вліяніемъ азіатскихъ вкусовъ (сравни башню Бураны и Узгента, и храмъ въ Пицундъ).

Саная древняя изъ Кіевскихъ церквей, - церковь Спаса на Берестова, выстроенная Вел. Кн. Владиміромъ вскор'в посл'в принятія святаго крещенія въ 988 г., была сооружена изъ булыжника и кирпича, скрышленных обильнымъ цементомъ. Планъ этой постройки взять быль съ церкви Св. Спаса въ Корсуни и представлялъ форму ровноконечнаго креста. Въ 1240 году этотъ хранъ пострадаль отъ полчищъ Батыя и съ той поры, около четырехъ въковъ, подвергался разрушающему вліянію времени. Въ 1643 г. онъ былъ возобновленъ митрополитомъ Петромъ Могилою (окончены верхи разрушенныхъ ствиъ и пристроенъ на уцвивншемъ фундаментв западный притворъ). Вторымъ по древности памятникомъ въ Кіевъ служить Софійскій соборг, построенний Вел. Кн. Ярославомъ І въ 1020—1037 г. Этоть величественный храмъ сложенъ изъ квадратнаго кириича, на толстомъ слов цемента, въ составъ коего входили, вивств съ известью, мелкіе куски булыжника и толченый кирпичъ. Въ разбутовкъ нежду рядани кирпичей глались довольно большой величины камни. Третьимъ сохранившимся памятиикомъ древнихъ кіевскихъ построекъ служать Золотыя ворота, сооруженпыя Вел. Кн. Ярославомъ въ первой половине XI века. Ярославъ, заложивъ новый великій городъ, къ югу отъ первоначальнаго стараго Кіева, обвель его землянымъ валомъ съ крипкими воротами, изъ коихъ главныя назывались золотыми. Они состояли изъ каменныхъ высокихъ и толстыхъ ствиъ, въ верхнемъ ярусв коихъ была устроена церковь Благоввщенія, увънчанняя позолоченнымъ куполомъ. Двери у воротъ были мюдныя и тоже вызолоченныя. Эти ворота были разрушены, вижстю съ другими зданіями Кіева, во время нашествія Ботыя. Теперь это зданіе представляеть дві развалины ствиъ, сложенныхъ изъ квадратнаго кирпича и камия, положеннаго рядами, черезъ пять рядовъ кирпичей, на толстомъ слов цемента **).

Мы позволили себъ указать здъсь на пъкоторыя сохранившіяся на Руси древнія постройки: 1) потому, что эти примъры, кромъ вышенриведенных, могутъ доказывать степень долговъчности каменныхъ зданій въ нашемъ съверномъ климатъ; 2) что въ системъ этихъ русскихъ построекъ видна связь не съ одной Византіей, но настолько же, если не больше, и съ Камсков Болгаріей. Выше мы уже говорили, что самый византизмъ есть ничто иное, какъ возрожденіе азіатскаго искусства и что источникомъ его можно считать не одну Персію, но также и ту народную волну, которая приливала

ФФ) О размірахъ кирпичей въ древнихъ русскихъпос тройкахъ см. выше стр. 125.



^{*)} Султаносъ. Исторія зодчества у народовъ древняго и новаго міра. С.-Петербургъ 1883 ч. П. стр. 24.

изъ за Дуная на Балканскій полуостровъ (см. стр. 89-103). Дунайскіе болгары должны были играть здівсь не послівднюю роль, а слівдовательно и камскіе ихъ сородичи могли иміть въ своемъ строительномъ искусствів нівкоторыя общія черты съ народившимся византизмомъ. Это можеть освіщать наши болгарскія древности совсімь не съ арабской точки зрівнія.

Послъ описанія древнихъ укръпленій и зданій, сохранившихся на Болгарскомъ городищъ, для уясненія ихъ происхожденія и значенія мы должны теперь обратить вниманіе на историческія сопольнія о Канской Болгаріи и о городъ Болгаръ. Свъдънія эти вообще довольно скудны. Онъ почерпаются главнымъ образомъ отъ арабскихъ писателей и изъ русскихъ лътописей и пасаются времени не раньше Х въка. Онъ не выясняють намъ, когда н откуда болгары пришли на Каму и Волгу, въ какомъ отношенін находились они къ восточнымъ инородцамъ и къ славянскимъ племенамъ, какъ далеко простирались ихъ владънія на съверъ, востокъ и югъ. По историческимъ даннымъ можно, однако же, видеть, что съ начала V века, даже раньше, имя болгаръ было извъстно не только на Волгъ, но также на съверпой сторонъ Кавказа, между Азовскимъ и Чернымъ морями и по съверозападнымъ берегамъ Каспійскаго моря (Феофанъ, Прокопій, Іорнандъ). Цисатели называють ихъ то болгарами, то гуннами и массагетами, а иногда общимъ именемъ скиновъ. Но по этимъ свъдъніямъ трудно опредълить, скрывается ли подъ разными названіями одна народность, или разныя, можетъ быть, родственныя между собою, или чуждыя другъ другу племена. Впоследствии ихъ стали обобщать въ имени гунновъ, точно также, какъ въ прежнія времена обобщали мало изв'єстный грекамъ и римлянамъ этнографическій составъ населенія нынівшней Европейской Россій въ имени скиоовъ и сариатовъ. Эти слутныя историческія данныя весьма мало проливають свѣта собственно на Камскую Болгарію.

Бол'ть опредъленныя свъдънія о Камскихъ болгарахъ сообщають русскія льтописи, но и въ этихъ описаніяхъ часто не достаетъ этнографической точности. Одно и тоже слово болгары обыкновенно употребляется безразлично въ значеніи страны, города и народности, и это въ иныхъ случаяхъ затрудняетъ объясненіе событій. Сверхъ того, въ льтописныхъ сказаніяхъ первыхъ походовъ «на Болгары» Кія, Святослава и Владиміра приходится принимать во вниманіе вопросъ: о какихъ Болгарахъ идетъ рычь, о Волжскихъ, или Дунайскихъ. Самый городъ Болгаръ не всегда называется однимъ и тымъ же именемъ, а иногда просто Велимы городомъ, или Бряхимовымъ, что можетъ быть относимо и къ Болгарамъ и къ Билярску. Эта неопредъленность, однако же, не умаляетъ значенія льтописныхъ данныхъ при объясненіи болгарскихъ древностей. Можно пожальть только объ одномъ, что историческія свыдынія слишкомъ отры-

вочны и что они касаются исторіи города Болгара не въ цвітущее его время, а въ періодъ упадка, такъ сказать, наканунів его полнаго запуствнія.

Первыя извістія о Волжскихъ Болгарахъ сообщаеть армянскій писатель V въка Моисей Хоренскій, о чемъ мы уже говорили выше. Въ недавнее время изв'ястный оріенталисть А. Я. Гаркави опубликоваль весьма важный документъ, отчасти уясняющій древнюю исторію болгарскаго царства, именно, найденное въ числъ древнихъ рукописей, письмо Хазарскаго царя Іосифа къ Хосдан Ибнъ-Шапруту, исполнявшему должность министра финансовъ при испанскомъ халифъ Абдурахманъ III, въ Кордовъ. Оно было писано около 960 г. по Р. Х., въ то время, когда хозары владели еще обширными областями по Волгв, на Кавказв и въ Крыму, и когда великій князь Святославъ не успълъ еще нанести ръшительный ударъ ихъ господству. Испанскій министръ убъдительно просилъ хозарскаго хакана сообщить ему обстоятельныя географическія и этнографическія свіздінія о хозарской странъ, на что и получилъ удовлетворительный отвътъ, въ которомъ, между прочимъ, было сказано: «Въ странъ, занимаемой мною, говоритъ хозарскій хаканъ, жилъ когда-то народъ Венентеръ, и пришли наши предки хозары и воевали съ ними; Венентеръ были многочисленны какъ песокъ на морскомъ берегу; они, однако, не могли устоять противъ хозаръ, почему они должны были оставить свою землю и убѣжать; хозары же преследовали ихъ, пока не оттъснили ихъ къ ръкъ Дуна, такъ что они (Венентеръ) по сіе время живутъ по реке Дуна, въ соседстве съ Константиною; хозары же завладели ихъ землею, которая находится въ ихъ владеніи по нынешній день» *).

Изъ этого документа видно, что хозары заняли приволжскія мівста послів вытівсненія или выселенія отсюда народа Венентерг. По поводу этого названія Гаркави замівчаєть: «Не можеть, кажется, быть сомпінія въ томъ, что туть рівчь идеть о славянахь, поселившихся на Дунай вслідствіе пришествія хозарь и распространенія хозарскаго господства въ южной Россіи. Въ имени Венентерг можно узнать названіе Вендь, Венеть, подъ которымъ славяне были извістны какь на западів, такь и финскимъ народамъ **). Далів, въ письмів Іосифа перечисляются названія современныхъ ему волжскихъ народовь: "воть названія ихъ: Буртась, Булгарь, Суварь, Арису

^{**)} Въ сборникъ историч. и статистич. свъдъній о Россіи (Т. І, 1845 г. стр. 145) К. А. Коссовичь помъстиль въ русскомъ переводъ (по памятнику еврейской письменности Х въка) извлеченіе изъ того самаго письма раббинъ Хисдай, министра испанскаго халифа, къ хозарскому царю Іосифу, отвътомъ на которое служить приведенный здъсь въ переводъ Гаркави документь объ исторіи Хозарскаго царства. Эго можеть служить подтвержденіемъ подлинности отвътнаго документа.



^{*)} Гаркави, Труды четвертаго археологическаго съёзда, бывшаго въ Казани въ 1877 году. Т. I Казань 1884, стр. 252

(въроятно Эрзяне, а можетъ быть и Русь, Руссы), *Цармисз* (Черемисы), Венентитъ (или Венантятъ, можетъ быть Вотяки, или Вяты, Вятичи), Сусаръ (или Сиваръ, съверъ, съверяне) и Славічнъ (славяне). Въ этотъ перечень включены какъ финскія, такъ и славянскія народности, согласно существовавшинъ тогда прозвищанъ. Имя Булгаръ здъсь имъетъ областное значеніе, въ каковомъ смыслъ оно извъстно и въ русскихъ льтописяхъ*).

На основаніи вышеприведеннаго документа позволительно высказать слівдующее предположение. До пришествия хозаръ всею волжскою страною владви Венеты, народъ славянскаго племени, по родовому имени сходный съ Валтійскими Венетами. Они же назывались частнымъ, областнымъ именемъ Болгары, которое было извъстно ранъе пришествія хозаръ, такъ какъ объ этомъ названім есть свідівнія у Византійцевъ, начиная съ четвертаго віжа. Это имя перенесено Болгарами за Дунай, какъ привычное въ ихъ средъ и общеупотребительное. Оно же вывств съ твиъ сохранилось и на Волгв, какъ сявдъ ихъ пребыванія здісь. Такинь образонь, по приведенному историческому документу канскіе или волжскіе болгары разсматриваются какъ часть славянского племени, носившая также общее родовое имя Венетовъ. Какъ балтійскіе Венеты ніжогда господствовали на Валтійскомъ побережью, были здівсь первенствующимъ народомъ, славившимся искусствомъ мореплаванія, такъ и волжскіе Венеты владъли водяными путями всего съвера Россіи, были посредниками въ торговив съ югомъ, преимущественно по Каспійскому морю, и обладали, сравнительно, высокою культурою. Къ этому цвътущему времени относится слава Великаго города Болгара. Этой древнеславянской эпохъ, а не XII-XIII въку, принадлежатъ и сохранившіяся до нашего времени болгарскія древности, не только городища Болгара и окрестной съ нинъ страны, но и всего поволжья.

Высказанное предположение подтверждають и арабские писатели. Многие изъ нихъ сообщають, что городъ Булгаръ въ ихъ время (X—XII столътие) не имълъ большого населения, что въ прежнее время онъ былъ гораздо значительные. Такъ напр. Эль-Балхи говорить, "что мусульманский проповъдникъ ему разсказывалъ, что число жителей Булгара и Сивара простирается до 10 тысячь". "Куяба (Кіевъ) больше Булгара". По словамъ Ибнъ-Хаукаля "Булгаръ небольшой городъ. Онъ былъ нъкогда знаменить, такъ какъ былъ складочныйъ мъстомъ торговли тамошняго государства, но русские разрушили его въ 358 г. (968)". По сообщению Эль-Бекри (XI в.) "число жителей Булгара очень не велико, что ихъ всего 500 семействъ". Позднъй-

^{*)} Въ начальной лётописи (Нестора) объ этомъ сказано: "Славянску же языку, якоже рекохомъ, живущу на Дунан, придоша от Скуфь, рекше от Козаръ, рекоміи Болгаре (и) сёдоша по Дунаеви (и) насельницы словёномъ быша". Очевидно здёсь говорится о томъ же самомъ событін, о которомъ писалъ хозарскій царь Іосифъ.



шіе писатели повторяли тоже самое. Съ того же времени говорять о городѣ Болгарѣ и русскія лѣтописи. Хотя онѣ нерѣдко называють его "Великимъ городомъ", но этоть эпитетъ, очевидно, относился не къ числу его жителей, а къ прежней славѣ. Изъ приведенныхъ мѣстъ явствуетъ, что арабы, при всей ихъ склонности къ преувеличеніямъ, не признавали возможнымъ называть Болгаръ большимъ городомъ. Они восхваляли его прежнюю славу, но въ вастоящемъ видѣля въ немъ только остатки прежняго величія.

Причину упадка города Болгара, независимо отъ потери торговаго значенія древней Перми (см. стр. 197), слёдуеть искать въ тёхъ политическихъ переворотахъ, какіе произошли послё т. н. великаго переселенія народовъ. Начало этихъ народныхъ передвиженій совпадаетъ съ эпохой нашествія гунновъ, которые, какъ изв'єстно, надвигались на Европу изъ за Волги и Азовскаго моря, т. е. изъ областей, до того времени занятыхъ волжскими венетами и болгарами*). Къ этому приблизительно времени, в фроятно, относится и разсказъ хазарскаго царя Іосифа о переселеніи, или, по его словамъ, выт'всненіи волжскихъ венетовъ за Дунай. Это народное передвиженіе вначал'є едва ли касалось с'вверныхъ странъ, собственно Кайской болгаріи, но въ посл'єдующіе в вка, когда болгары прочно водворились на юг'є Россіи и въ задунайскихъ странахъ, могли туда передвигаться и кайскіе ихъ соплеменники, особенно посл'є образованія Хазарскаго царства, т'єснившаго ихъ съ юга.

Каждому переселенію народовъ, какъ мы уже говорили, должны быть присущи два условія: 1) переселеніе совершается не въ одинъ пріемъ, а постепенно, въ продолжении многихъ лътъ, и ръдко представляетъ собою полную сміну пародности; 2) по мірів выселенія и всліндствіе ослабленія господствовавшаго прежде племени должны выступать на сцепу его завъстителн, либо изъ мъстныхъ подвластныхъ народовъ, либо изъ пришлыхъ. Тотъ же процессь должень быль имъть мъсто и въ Камской солгаріи. Съ ІХ-Х въка, а можетъ бытв и ранъе того, этнографическія отношенія въ этой странъ поколебались, частію всявдствіе наплыва пришлаго татарскаго племени, частію отъ возраставшаго политическаго самосознанія финскихъ народностей, издавна входившихъ въ составъ болгарскаго царства, какъ инородческіе элементы при другомъ господствовавшемъ здівсь племени. Говоря это, мы, конечно, далеки отъ мысли изобразить картину политическаго и соціальнаго строя древней Болгаріи, для чего не существуеть достаточныхъ данныхъ, но мы не ноженъ отрицать факта о разноплененности населенія этой страны. Тъже буртасы, черемисы, чуваши и, въроятно, мадьяры и башкиры, которые впоследствии выступили здесь на исторического сцену, раньше

^{*)} Современные историки уже не выводять гунновь изъ далекой Манджурів, какь дѣлали прежде, а отводять имъ мѣсто въ низовьяхъ Волги и на сѣверномъ Кавказѣ, что болѣе согласуется съ географическими разстояніями.



того обитали въ твхъ же мъстахъ, постепенно развиваясь подъ культурнымъ воздъйствиемъ коренныхъ болгаръ или венетовъ. Съ своей стороны и ихъ инородческое вліяніе на послъднихъ также не могло оставаться безслъднымъ. Изъ взаимодъйствія такихъ разноплеменныхъ элементовъ должна была выработаться въ болгарахъ та народная помъсь, которую историки и этнографы до сихъ поръ затрудняются причислить съ полнымъ убъжденіемъ ни къ славянскому, ни къ турецкому, ни къ финскому племени.

При разсмотреніи этого вопроса, имеющаго въ археологіи весьма существенное значеніе, мы должны различать въ Камской болгаріи два народныхъ наслоенія: одно—древнее, господствовавшее культурно и политически въ доисторическія времена, другое — проявившее себя не ранее ІХ — Х века, инородческое, но также носившее имя Волгаръ по наследству отъ прежнихъ насельниковъ этой страны. Для нашихъ цёлей важнее всего опредёлить національность перваго населенія, такъ какъ именно съ нимъ связано происхожденіе почти всёхъ археологическихъ памятниковъ какъ въ Сибири, такъ и въ самой Болгаріи. Мы уже дёлали попытку къ разрёшенію этого вопроса на основаніи археологическихъ данныхъ, теперь воспользуемся историческими свидётельствами, насколько оне доступны и примёнимы въ данномъ случав.

Кромъ вышеприведеннаго письма хозарскаго царя Іосифа, нъкоторыя историческія данныя о національности болгаръ встрівчаются у арабскихъ писателей. Онъ относятся къ тому времени, когда болгары уже приняли мусульманство, но еще не утратили прежнихъ національныхъ привычекъ. На основаніи этихъ источниковъ извістний оріенталисть В. В. Григорьевъ приходить къ заключенію, что древніе болгары представляли собою отрасль славянскаго племени*). Позволяемъ себъ здъсь привести подлинныя слова авторитетнаго писателя. "Неужели, говорить В. В. Григорьевъ, всё они (арабскіе писатели) ошибались, называя булгаровъ славянами? Неужели послы халифа, бывшіе въ Булгаръ, не умъли различать славянъ отъ турокъ, провхавъ черезъ земли множества турецкихъ народовъ и живши въ Багдадв посреди турецкихъ ратниковъ ... Халифъ, послы и всъ мусульманские писатели, тахъ временъ и позднайшихъ, называли владателя болгаръ не иначе, вакъ "царемъ славянъ". Такъ называли сами себя и болгарские правители. "Алмезъ, сынъ Силки", владавацъ, конечно имълъ основательныя причины употреблять это титло, и его мусульманскіе просвітители не могли быть въ такомъ заблужденіи, чтобы не знать, съ къмъ они имъють дъло, съ турками, или славянами. Притомъ обычаи (болгаръ), описанные Ибнъ-Фодланомъ, совершенно противны турецкимъ и вообще всемъ азіатскимъ: не ноказывають ли они, въ этихъ булгарахъ, настоящихъ славянъ? Это снима-

^{*)} В. В. Григорьевъ. Россія и Азія. С.-Петебр. 1876. Статья "Волисніе болгари", стр. 96.



ніе шапокъ, это прятаніе ихъ подъ мышку, это сиденіе съ открытой головой передъ старшими, это присутствие обонхъ половъ въ баняхъ, эти поклоны въ поясъ, повърье о молніи, березовый сокъ, питейный медъ, который сверхъ того называется сычев (ка), все это - неотъемленыя принадлежности славянского племени". Таковы общіе выводы В. В. Григорьева, основанные на изучения арабскихъ текстовъ. Я считаю излишнить распространяться о нихъ въ подробности, такъ какъ это можно найти въ цитированномъ сочиненін автора, но укажу только еще на одну ссылку на арабскаго космографа Демешки. Когда онъ спрашиваль у пилигримовъ, шедшихъ черезъ Багдадъ на поклонение въ Мекку - "что вы за народъ? " они отвъчали ему: "ин булгары, а булгары суть сибсь турокъ съ славянами" (стр. 99). Этотъ отвътъ вполнъ выражалъ этнографическое понятіе о болгарсковъ народъ того времени. Это была дъйствительная смъсь остатковъ болгарскихъ славянъ съ финнами и татарами, объединявшимися частію подъ вліяніемъ мусульманской религіи, но главнымъ образомъ, отъ быстро возраставшей численной и политической силы турецкаго элемента.

Впрочемъ, мусульманство, повидимому, больше прививалось къ тюркскимъ племенамъ, нежели къ финнамъ, составлявшимъ весьма значительную часть населенія Камской болгаріи. Чуваши (буртасы), черемисы, мордва, вотяки и башкиры, очевидно, оставались все время язычниками, какими они оказываются и въ XVI въкъ, послъ покоренія казанскаго царства. Если бы они были когда либо мусульманами, не могли бы потерять этой религи при владычестве татаръ. Язычество у нихъ инветъ глубокіе корни и отдаленную связь съ религіозными идеями передней Азін. "Болве чвиъ ввроятно, замътилъ Сбоевъ, что у чувашей (и у другихъ финновъ болгарскаго царства) первоначально господствоваль дуализмъ, можетъ быть, заимствованный либо отъ последователей древней Зароастровой религи, либо отъ соседнихъ хозаръ, исповъдывавшихъ еврейскую, въроятно, не совсъмъ чистую религію"*). Основываясь на върованіяхъ теперешнихъ некрещеныхъ чувашей, Сбоевъ приходить къ заключенію, что въ древности ихъ въра была чище, но впоследствін она регрессировались, включивъ въ число боговъ не только силы природы, но множество разныхъ духовъ покровителей, добрыхъ и злыхъ. "Все это, говоритъ Сбоевъ, долженствуетъ служить доказательствомъ, что чуваши нізкогда были не совсізмъ недоступны образованію, что жизнь ихъ и деятельность были далеко значительнее той, какую влачатъ ихъ настоящіе потомки". Время, когда они испов'єдывали дуализмъ и были "не чужды образованія", должно совиндать не съ эпохою мусульманства, а съ предшествовавшимъ періодомъ, когда казанскіе инородцы входили въ составъ

^{*)} Сбоевъ. Изследованіе объ инородцахъ Казанской губернін, ч. І. Казань 1845—50 г. (отдёльный оттискъ изъ Казанскихъ "Губ. Вёдомостей") стр. 143.



самостоятельнаго Болгарскаго царства*). Можно полагать, что въ это время и коренные болгары держались того же вфроученія. Сліды дуализма и боготворенія силь природы мы видимь въ язычестві и у русских славянь. Мадьяры, жившіе нівкогда въ сосідстві съ Камской болгаріей, во время переселенія своего въ Паннонію (въ ІХ—Х в.), по свидітельству арабскаго писателя Ибнъ-Дасты, были огнепоклонниками. Башкиры до половины прошлаго столітія, равно и киргизы, не были мусульманами. Такимъ образомъ, въ древней Болгаріи мусульманская религія далеко не была всеобщею, народною, особенно до времени нашествія татаръ. Можно предполагать, что даже и въ городахъ мусульманство не сразу пустило глубокіе корни, не смотря на то, что правители Болгаріи не только приняли эту религію, но и пропагандировали ее.

Въ большомъ торговомъ городъ Болгаръ, гдъ жило иного иностранцевъ разныхъ исповъданій и гдъ собственное населеніе страны не раздъляло религи правителей, неизбъжно должна была существовать значительная доля въротерпимости. Ири такихъ условіяхъ легко могли быть занесены сюда и съмена христіанства, даже въ очень раннюю пору, именно со стороны Кавказа, гдъ болгары, до переселенія своего за Дунай. были близки въ Сванетін и Грузін**). Кто знаеть, можеть быть, не этому ли соседству обязаны Дунайскіе болгары тэмъ, что у нихъ раньше, чэмъ у прочихъ славянъ, зародилась склонность въ принятію христіанства, съ идеями котораго они могли познакомиться, будучи подготовлены, независимо отъ Византіи, еще на прежней своей родинъ. Кто знаетъ, не потому ли и у насъ на Руси такъ глубоко почитаются Грузинскія святыни и такъ охотно воспроизводятся вичинія формы храмовь, подобныхь Сванетскимь? Зародыши народныхъ чувствъ и склонностей часто лежатъ далеко за предвлами исторіи, а документальное объяснение историческихъ фактовъ не редко принимаетъ ближайшій поводъ событій за единственную причину ихъ возникновенія. Можеть быть и въ Камской болгаріи христіанство укоренилось бы раньше

^{**)} Начатки христіанства у черноморских славянь и волжских болгарь являются уже вы первых выках ио Р. Х. (проповідь апостола Андрея и Римскаго епископа Климента). Со времени Константина Великаго на Таврическом полуостровь появляются уже христіанскіе храмы. Около того же времени христіанство распространяется у таврических готовь, а затыть и у азовских болгарь (Керченскія катакомбы). Вскоры послы вопаренія Юстиніана І, а именно вы 528 г. князь Гупновь Гордась лично отправляется кы императору для заключенія сы нишь союза и для принятія св. крещенія. Юстиніань быль его воспріемникомы оты купели и почтиль его многими дарами (Д. И. Иловайскій, разысканія о началф Руси, изд. 2, стр. 233). Эги, хотя и отрывочные факты показывають, что сымена христіанства могли проникать кы Волжскимь болгарамь не только со стороны Кавказа, изъ Сванетіи, но также со стороны Боспора Киммерійскаго и Херсонеса Таврическаго.



^{*)} Большинство чувашъ и другихъ инородцевъ Казанской губерніи обращены въ православіе только въ половинѣ прошлаго стольтія; многіе изъ нихъ до сихъ поръ остаются язичниками, но ни тѣ, ни другіе никогда не были магометанами.

магометанства, если бы не произопло коренныхъ этнографическихъ перемънъ въ народонаселеніи севернаго Кавказа и Волги и если бы Камскіе болгары (городскія сословія) слишкомъ рано не подчинились вліянію быстро возраставшей арабской цивилизаціи. Вспомнимъ христіанство на Кавказъ, въ Крыму, въ нынътней Азіатской Турціи, даже въ далекой Семиръченской области (Несторіане). Если въ этихъ містахъ, гді оно достигало широкаго разцевта, оно было вытвенено мусульманскою силою и почти забыто исторіей, то что же сказать о Камской болгаріи, гдв оно только что начало прививаться среди языческого міра и не могло противустоять напору мусульманской волны. Естественно, что оно не оставило здёсь никакихъ документальныхъ следовъ, и воспоминаніе объ немъ пожно возстановить только ощунью, при помощи 2-3 гадательныхъ памятниковъ (Бълая и Греческая палаты и проч.). Въ Сванетіи, входившей въ составъ Восточной Римской имперіи, сохранился цівлый рядь замівчательных православных церквей, но темъ не менее не осталось объ нихъ никакихъ историческихъ книжныхъ воспоминаній; неизвістно даже какому народу они принадлежали. Тъмъ болъе нельзя ожидать документальныхъ разъясненій о христіанствъ въ городъ Болгаръ, о которомъ (городъ) первыя свъдънія являются только въ Х въкъ и притомъ у мусульманскаго писателя.

Со времени основанія Русскаго государства Камскіе болгары уже не причислялись къ семь славянских выродностей. Объ ихъ происхожденій составилась такая легенда: Болгары и Хвалисы ведуть свой родъ «отго ощерей Лотовых», яжее зачаста от отца своего, —тьмъ же нечисто племя ихъ». Въ такой не лестной аттестаціи сказывается взглядъ нашихъ старых в книжниковъ на совершавшіяся въ Болгарахъ пом'вси съ разноплеменными народностями. Таковы болгары и были на самомъ д'яль. Они все время жили въ близкомъ сос'яствъ съ финскими и татарскими племенами, и это не могло не отразиться на ихъ крови и на ихъ этнографическихъ свойствахъ. Во время пребыванія на Камъ и Волгъ они не столько тяготъли къ западному славянству, сколько къ Персіи и Азіи вообще. Поэтому естественно, что для западныхъ славянъ они казались чужимъ народомъ, не смотря на то, что происходили отъ одного съ ними корня.

Въ русскихъ лътописяхъ Камскіе Волгары, какъ мусульмане, нарицаются то агарянами, или сарацинами, то бесерменами, или татарами, безъ различія національностей. Поэтому лътописныя свъдънія для насъ могутъ имъть значеніе не въ смыслъ опредъленія народности болгаръ, а только примънительно къ частнымъ событіямъ. Такъ напр. въ Никоновской лътописи подъ 990 г. (6498) упоминается о посылкъ въ Болгары Вел. Кн. Владиміромъ философа Марка Македонянина для проповъди слова Божія, «да въруютъ въ Господа и Спаса нашего Іисуса Христа, и да крестятся божественнымъ Его крещеніемъ,

и съ нами единовърніи и единосвътни будуть». «Филосовъ же иде въ Болгары, и много глаголавъ имъ слово Божіе; они же безуміемъ своимъ объюродъща»*). Тъмъ не менъе миссія Марка Македонянина не осталась совствиъ безилодной. «Того же лъта пріидоща изъ Болгаръ къ Володиміру въ Кіевъ четыре князя и просвътшивася божественнымъ крещеніемъ».

О существованіи христіанъ въ Камской болгаріи упоминается въ лѣтописяхъ еще подъ 1239 г. по поводу мученической копчины нѣкоего Аврамыя, богатаго купца въ Великомъ городъ**). Мусульмане пытались принудить его отречься отъ христіанской религіи; «онъ же не покорися, но вся оставивъ, изволи паче умрети за Христа, и тако усѣченъ бысть мѣсяца апрѣля въ 1 день. Христіанамъ (по другимъ спискамъ Русь-Хрестьяне) вземшемъ тѣло его и положища во гробъ на мѣстѣ, идѣже и прочихъ христіянъ погребяху въ земли Болгарстей ****). Приведенные изъ лѣтописей два факта показываютъ, что въ Камской болгаріи, даже послѣ введенія ислама, жили также и христіане. Они имѣли здѣсь свои кладбища, весьма вѣроятно, имѣли и молитвенные дома или церкви. Правда, лѣтописи не подтверждаютъ послѣдняго предположенія, но оно является логическимъ выводомъ изъ факта присутствія христіанъ, и по аналогіи съ городомъ Можарами, гдѣ, какъ мы видѣли, христіанскіе храмы тоже существовали (см. стр. 114).

Въ Болгарахъ въ XVIII в. указывались развалины одной христіанской церкви, подъ именемъ Греческой палаты. Она стояла за валомъ, по западную сторону, въ направленіи къ Волгѣ, въ разстояніи отъ вала на 67 саженъ (Лепехинъ). Въ записи 1712 г. эти развалины опредѣлены длиною въ 5 саж. съ аршиномъ и 3½ саж, ширины, при чемъ замѣчено: «знатно (видно), что та палата была напредь сего иерковъю, потому что около ея многіе есть кладбищные каменья съ надписями, а надписи походили на армянскія письма. Отъ той палаты столют небольшой, въ знакъ часовни, вышины 1½ сажени, кругомъ 3 сажени» (по Лепехину 4 сажень). Разстояніе палаты отъ столиа Лепехинъ опредѣляеть въ 79 саженъ. Палласъ объ этихъ развалинахъ говоритъ: «за валомъ есть въ западной сторонъ остатки знатнаго строенія, которое мужики, не знаю по какой причинъ, называютъ Греческою палатою». Въ сочиненіи Кафтанникова передаются сообщенныя ему свъдѣнія о посѣщеніи Греческой палаты Петромъ Великимъ †) въ такихъ выраженіяхъ: "Отъ большаго минарета (столиа) Петръ отправился къ

^{***)} Полное собр. лътоп. т. VII, 1856 г., лътоп. по Воскресенскому списку, стр. 135.

†) Источники особыхъ подробныхъ свъдъній Кафтанникова объ этомъ событіи объяснены въ книгъ С. М. Шпилевскаго (древн. города и проч.) на стр. 226, въ примъч. Отсюда же мы беремъ выписку его текста.



^{*)} Полное собр. лѣтон. т. IX, 1862 г. стр. 58-59.

^{**)} Подъ Великимъ городомъ здесь можно разуметь и Болгаръ, и Билярскъ.

развалинамъ, называемымъ Греческою палатою или греческимъ монастырема. Найдя эту палату совершенно уже разрушенною, распрашиваль о прежнемъ ея фасадъ, но не получивъ удовлетворительнаго отвъта, приказаль только беречь эти остатки въ воспоминание, что нъкогда христіане покланялись здъсь Творцу міра, и что прахъ некоторыхъ изъ нихъ тутъ поконтся". Вивств съ твиъ Петръ Великій приказалъ списать и перевести на русскій языкъ надписи надгробныхъ илить болгарскаго городища, какъ мусульманскихъ, такъ и христіанскихъ (армянскихъ). Эта предусмотрительная м'яра отчасти помогла сохраненію надписей, такъ какъ самые камни въ скоромъ времени исчезли. Значительная часть ихъ была употреблена вибсто бута при кладкв фундамента строившейся Успенской церкви; остальная часть растаскана крестьянами для разныхъ хозяйственныхъ надобностей. Снижковъ съ мусульманскихъ падписей сохранилось 47. Большинство изъ нихъ относятся къ XIII в. и къ первой половинъ XIV в. Изъ армянскихъ (христіанскихъ) надписей сохранилось всего 4; онв отпосятся къ первой половинъ XIV въка *).

Такимъ образомъ, сохранившееся о Греческой палатв преданіе, что она нвкогда была христіанскою церковью, подтверждается надписами на могильныхъ плитахъ похороненныхъ здѣсь христіанъ. Надписи показываютъ, что церковь существовала здѣсь до половины XIV столѣтія, слѣдовательно, почти до времени окончательнаго разрушенія и запустѣнія Болгаръ; но когда и кѣмъ она была выстроена, на это, конечно, не имѣется никакихъ историческихъ указаній. Достаточно и тѣхъ фактовъ, что христіанство въ Болгарахъ имѣло своихъ представителей со времени вел. кн. Владиміра и что мусульманская среда не препятствовала ему имѣть здѣсь свои храмы.

Косвенный намекъ на существование въ Болгарахъ христіанскихъ элементовъ можно видъть и въ томъ историческомъ фактъ, что въ XII и въ первой половинъ XIII стольтія въ Суздальскій край приходили изъ Болгаръ мастера для построенія церквей, перенося на Русь новые типы церковнаго зодчества. Въ книгъ С. М. Шпилевскаго по этому поводу приведена ссылка на Лаврентьевскую лътопись и на исторію Татищева (Древн. города, стр. 114). Въ лътописи сказано: «1230 г. Святославъ (Всеволодовичъ), князь въ Юрьевъ, руши церковь св. Юрга каменную, такоже бъ обетшала и поломалася, юже бъ создалъ дъдъ его Юрга». Татищевъ, передавая о разрушеніи и построеніи этой церкви, прибавляетъ, что мастерз былз болгарскій. Въ примъчаніи Татищевъ говоритъ, что «церковь сія въ Юрьевъ Польскомъ доднесь стоитъ, сдълана изъ бълаго камени, и вся ръзана, на которой имя князя Святослава Гавріила, и той надписи разобрать не безъ

^{*)} Болъе подробный разборъ вопроса о болгарскихъ надписяхъ можно найти въ цитированной книгъ С. М. Шпилевскаго, стр. 239-253.



труда. Сіл есть, по ея древности и особой архитектуръ, во всъхъ русскихъ строеніяхъ изящивищая*).

Новый церковно-строительный стиль, перенесенный въ Суздальскую область изъ Болгаріи, или черезъ Болгарію, очевидно, состояль въ подражанім древнимъ Кавказскимъ храмамъ (см. выше стр. 109—111). Красивая облицовка наружныхъ ствиъ тесанымъ камиемъ заимствована тоже изъ Болгарь, откуда привозился и самый строительный матеріаль. Знаменитая церковь во имя Покрова Пресвятой Богородицы, выстроенная вел. кн. Андреемъ Воголюбскимъ на устъв р. Нерли, сооружена по болгарскому способу и облицована такими же отлично обтесанными и выглаженными камиями, какіе употреблялись при постройків почти всівхь болгарских зданій. Въ житін Андрея Боголюбскаго упоминается, что какъ Покровская церковь на Нерли, такъ и Успенскій соборъ во Владиміръ были выстроены изъ камней, вывозимыхъ изъ Болгаръ **). Это было въ 1164 году ***). Невозможно предположить, чтобы наши благочестивые князья при постройкъ храмовъ Божінкъ могли обращаться къ помощи мусульманскихъ зодчихъ, или вообще заимствовать архитектурные образцы отъ народа, совершенно чуждаго христіанской религіи. Поэтому въ приведенныхъ фактахъ можно видіть доказательство не одного только процвётанія строительнаго искусства въ древнихъ Болгарахъ, но и присутствія тамъ образцовъ христіанскаго зодчества, или, по крайней мъръ, поклонниковъ христіанской религіи, особенно до времени покоренія Болгаръ татарами.

Уже въ первыхъ лътописныхъ извъстіяхъ исторія рисуеть намъ Камсьихъ Болгаръ народомъ болье богатымъ и культурнымъ, чъмъ прочіе инородци, сосъдившіе съ Русью, и даже ть славянскія племена, которыя воши въ составъ Русскаго государства. Извъстное замъчаніе Добрыни князю Владиміру (985 г.), что всв болгарскіе плънники носятъ сапоги, и потому грудно разсчитывать, чтобы этотъ народъ сдълался данникомъ Россіи, можеть служить доказательствомъ благосостоянія Болгаръ въ конців Х въка.

^{***)} В. Доброхотовъ. Древній Боголюбовъ городъ. Москва. 1852, Стр. 70-71.



^{*)} Татищевъ. Истор.-Россійская. Т. ІІІ, стр. 456 и примъч. 635.

^{**)} Каменоломин, гдё добывались камин для облицовии болгарскихъ зданій, по указанію Ритиха, находились вблизи села Сюкеева, въ 16 верстахъ выше Болгара по Волгѣ. Камень гогъ, отличной доброты и прочности, состоитъ изъ кремнекислаго доломита. Болгары, по слочить Ритиха, что и я могу подтвердить личнымъ осмотромъ, доводили обтеску камней "до ревосходной чистоты и оскостей и граней". Сложенные при облицовкѣ на сухо, эти камни дотъ ровный, плотный, едва замѣтный шовъ. Въ Суздальскую область они должны были дотавляться водой, по Волгѣ, Окѣ и Клязьмѣ, на очень значительномъ разстоявіи, притомъ верхъ, противъ теченія, что еще болѣе затрудняло доставку. Камин, безъ сомнѣнія, доставлянсь уже въ обработанномъ видѣ, такъ какъ тонкое каменотесное искусство во Владимірѣ Суздаль въ то время едва ли было извѣстно. Можно даже высказать догадку, не добывались и эти камии изъ разрушенныхъ зданій опустошеннаго княземъ Андреемъ города Болгара, чть какъ о доставкѣ ихъ упоминается вслѣдъ за 1164 годомъ.

Трудно предположить, чтобы они достигли такого культурнаго равитія, благодаря арабскому просвіщенію, 60 літь спустя послів принятія мусульманства (въ 922 г.). Очевидно, Болгары пріобрівли сравпительно высокую степень гражданственности и развитія гораздо раньше, благодаря торговому и промышленному значенію своей страны и давнимь сношеніямь съ Персіей и Кавказомь. Отсюда же, а не оть арабовь, пріобрівли они и познанія выстроительномы искусствів, особенно по сооруженію каменныхы зданій, чіть они, очевидно, славились на Руси; иначе Суздальскіе князья не обращались бы къ нимь, какъ спеціалистамь по этой части, и не заимствовали бы оть нихь строительныхь образцовь. Если это отивчается въ Русской исторіи подь 1164 годомь, то отсюда можно вывести заключеніе, что въ это время городь Болгары уже иміть большую часть тітх каменныхь построекь, разбору которыхь мы псевятили большую половину этой главы.

Годъ 1164 быль роковымь годомь для города Болгара по случаю знаменитаго похода Вел. Кн. Андрея Боголюбскаго. Походъ этотъ въ Лаврентьевской лётописи описывается такимъ образомъ: «Иде Князь Андрей на Болгары съ сыномъ своимъ Изяславомъ, и съ братомъ своимъ Ярославомъ, и съ Муромскимъ княземъ Гюргемъ, и поможе имъ Богъ и святая Богородица на Болгары; самыхъ изсъкоша множьство, а стягы ихъ поймаша и одва въ малѣ дружинѣ утече князь Болгарскый до Великаго города; князь же Ондрей воротися съ побъдою, видѣвъ поганыя Болгары избиты, а свою дружину всю здраву...., и шедше взяща градъ ихъ славный Бряхимовъ, а переди три городы ихъ пожгоша. Се же бысть чюдо новое святыя Богорсдици Володимерское» *). Въ Степенной книгѣ, при передачѣ того же событія о взятіи четырехъ болгарскихъ городовъ и пятаго Бряхимова, прибавлено: "и положи (кн. Андрей) землю ту пусту и прочая грады осади и повелѣ дань имати на нихъ».

Послів похода Андрея Боголюбскаго городъ Болгаръ заглохъ и опустыть. Лівтописи объ немъ не упоминають съ 1164 по 1374 г. С. М. Шпилевскій причину этого молчанія лівтописей объясняеть тівмъ, что съ 1164 г. Вемкимъ городомъ, или столицею Болгаріи сдівлался Билярскъ (l. с. стр. 173), а разоренный и сожженный Болгаръ не имівль уже никакого значенія и потому не привлекаль вниманія лівтописцевъ. Послів 1236 года, когда Билярскъ быль разорень татарами и опустошенъ, городъ Болгаръ снова началь оправляться, и въ 1399 г. онъ опять называется въ лівтописяхъ Великимъ городомъ. Съ 1272 г. въ немъ появляются татарскіе надгробние памятники (ibid. стр. 123), а въ послівдующія времена начинають чеканить татарскую монету.

^{*)} Полн. собр. льтов., Т. І, 1846 г., стр. 150-151,



Во второй половинъ XIV въка Золотая орда быстро клонится къ упадку. Раздираемая междуусобіями, она распадается на четыре части, каждая съ своимъ центромъ. Въ числъ ихъ является и Болгаро-Казанское царство, какъ особая политическая единица, съ центромъ сначала въ городъ Болгаръ, потомъ въ Казани. Около половины XV в. Болгаръ окончательно погибъ и опустълъ; его мъсто заняла Новая Казанъ, существовавшая въ качествъ татарской столицы до 1552 года.

Такимъ образомъ въ исторіи Болгаръ мы должны различать несколько періодовъ. Изъ нихъ самый продолжительный и цвётущій долженъ быть отнесенъ къ доисторической эпохъ, когда Болгары разработывали мъдныя руды и вели обширную торговлю съ Сибирью и Великою Пермью. Этотъ періодъ можно было бы назвать славянскиму. Второй періодъ начинается съ введеніемъ мусульманства (съ 922 г.) и оканчивается 1164 годомъ, когда городъ Болгаръ былъ опустошенъ кн. Андреемъ Боголюбскимъ. Въ этотъ періодъ населеніе города имъло смъщанный характеръ, отчасти славянскій, отчасти инородческій (финно-татарскій). Благосостояніе города все еще было довольно значительное и торговля продолжалась, преимущественно съ Русью, съ Закавказскими краями, Сиріей и Персіей. Тяготвніе Болгаръ въ это время было къ арабской культуръ, потому этотъ періодъ можно было бы назвать арабскима. Имъ закончилось блестящее время древняго Болгара. После того, по меньшей мере сотню леть, городь Болгарь оставался въ запуствнін. Въ концв XIII или въ началв XIV в. онъ снова начинаеть оживать, дівлаясь средоточість отдівльнаго татарскаго царства. Этотъ періодъ можно назвать татарскима. Онъ продолжался не болве 100-150 л., послв чего центръ Болгаро-Казанскаго царства перешелъ въ городъ Казань, а Болгары окончательно запустели.

Соотвётственно этимъ періодамъ можно распредёлить и болгарскіе археологическіе намятники. Къ нервому изъ нихъ будутъ относиться всё предметы доисторической эпохи, находимые въ почвё городища, какъ-то: узорчатые черепки, глиняныя напрясла, костяныя стрёлы, металлическія зеркала и разныя орудія и украшенія конца бронзоваго и начала желёзнаго вёка. Сюда же относятся и земляныя укрёпленія городища. Всё эти древности не имёютъ никакого отношенія ни къ арабской, ни къ татарской культурів, и могутъ быть названы славянскими. Ко второму періоду мы считали бы возможнымъ отнести ніжкоторую часть каменныхъ болгарскихъ руинъ, хотя многія изъ нихъ, напр. Столны, Вёлая и Черная палаты и зданія подъ горой, на берегу Старой Камы, могли быть сооружены гораздо раньше Х візка. То не сомнівню, что при жизни Андрея Боголюбскаго Болгары уже славились своею каменно-строительною техникою и въ этомъ отношеніи служили для сіверной Россіи того времени, покрайней мітрів, для Суздальскаго княжества, образ-

цомъ и школою строительнаго искусства. Сами Болгары выучились этому не отъ арабскихъ мастеровъ, какъ обыкновенно думаютъ *), а усвоили гріеми каменныхъ построекъ еще въ доисторическое время, при сношеніять съ Персіей и Кавказомъ. Принимая во вниманіе, что во второмъ період'я исторін Болгаръ здівсь было смішанное населеніе, въ томъ числів и древнее славянское, а мусульманская религія, принятая добровольно, не сразу сділалась господствующей и допускала въ городъ и странъ значительную свободу въроиспов'яданій, мы им'вемъ поводъ думать, что сохранившіяся до нашего времени каменныя зданія въ Болгарахъ не только могли быть выстроены не для мусульманскихъ цвлей, но даже послв X ввка могли сохранять свое прежнее назначение. Черная палата по конструкции своей могла быть, наприм'ярь, мъстомъ тъхъ или другихъ народныхъ собраній, а Бълая палата, какъ ин уже говорили, -христіанскою церковью. Въ такомъ городів, какъ Болгари, гдъ сосредоточивалось разнообразное и разноплеменное торговое населене, зачатки христіанства могли быть перенесены съ Кавказа (изъ Абхазіи и Сванетіи) раньше появленія здісь мусульманских проповідниковъ. Христіанская церковь могла существовать въ средъ языческаго міра для группы мъстныхъ христіанъ, изъ Волгаръ или изъ иностранныхъ купцовъ, на ряду съ капищами другихъ религій.

Если въ арабскомъ, сравнительно цвътущемъ, періодъ исторіи Болгаръ мы видимъ въ числъ древностей этого городища такое слабое выраженіе собственно арабской культуры, то отъ слъдующаго періода мы уже не замъчаемъ почти никакихъ насловній. Это объясняется съ одной стороны кратковременностью этого періода возрожденныхъ Болгаръ и тъмъ, что городъ въ это время далеко уже не имълъ того значенія, какъ въ былыя времена, съ другой стороны татарское господство само по себъ не могло внести въ болгарскую культуру ничего новаго и оригинальнаго. Татарское племя, какъ мы уже говорили выше, не одарено творческимъ талантомъ. Оно всегда пользовалось чужимъ культурнымъ достояніемъ, умъло больше разрушать, чъмъ созидать. Поэтому ни въ Болгарахъ, ни въ Казани татары не оставили ни одного прочнаго памятника, кромъ нъсколькихъ десятковъ надгробныхъ плитъ надъ могилами умершихъ.

Такимъ образомъ археологическое значение древняго города Болгара связывается не съ татарской эпохой и даже не съ арабскою культурой, а съ

^{*)} Каменныя зданія въ Болгарахъ и въ древнихъ, давно исчезнувшихъ и забытыхъ городахъ по Волгѣ и сѣверному Кавказу были такъ многочислепны, что онѣ, очевидно, были построены не пришлыми рабочими и архитекторами, а мѣстными силами. Изъ иностранцевъ мусульманъ въ Болгарію пріѣзжали чаще всего купцы, иногда проповъдники и ученые путешественники, по ни откуда не видно, чтобы приходили сюда изъ южиыхъ странъ рабочіє каменотесы, кирпичники, или каменщики. Между тѣмъ эти ремесла требуютъ долговремевнаго навыка, и онѣ обыкновенно укореняются въ мѣстномъ населеніи только путемъ продолжительнаго упражненія.



древне-болгарскою, т. е. славянскою народностью. Поэтому изучение и охранение этихъ древностей для насъ важно не по куфическимъ или золотоордынскимъ монетамъ и могильнымъ татарскимъ надпислиъ, а по сохранившимся здёсь слёдамъ славянскаго искусства и, можетъ быть, первымъ слёдамъ христіанства. Съ этой точки зрёнія смотрёли на болгарскія развалины и царь Оедоръ Алексевичъ, и Петръ Великій, и казанскіе митрополиты, находя это историческое мъсто «весьма преславным» и прекрасным», достойнымъ заботливаго охраненія и почитанія. Но, къ сожальнію, ученые нашего времени не поняли смысла этихъ древностей и сдёлали ихъ предметомъ почитанія только для казанскихъ мусульманъ, при полномъ равнодушіи, или даже враждебномъ отношеніи къ нимъ мъстныхъ крестьянъ села Успенскаго. При такой мусульманской точкъ зрёнія, единственные въ своемъ родъ памятники болгарскаго искусства быстро разрушались и расхищались крестьянами, такъ что въ настоящее время отъ нихъ остаются лишь ничтожные слёды, притомъ крайне обезображенные неумълой и небрежной ремонтировкой. Пройдеть еще десятокъ, или нъсколько десятковъ льтъ, и отъ знаменитой столицы Болгарскаго царства останется одно книжное воспоминаніе.

Замютка объ имени Болгаръ. Этимологическія разысканія въ области народныхъ и географическихъ именъ по справедливости считаются неблагодарнымъ и неръдко безплоднымъ трудомъ, именно потому, что здъсь обыкновенно не оказывается твердой исходной точки. И въ самомъ дълъ, кто можетъ угадать, какими мотивами руководился тотъ или другой народъ, избирая себъ то или другое имя, — при какихъ условіяхъ и когда явилось это имя? Подобные вопросы весьма часто остаются неразръшенными даже для современниковъ; насколько же они должны быть трудны въ отношеніи къ такому народу, у котораго не вполнъ опредълена даже національность.

Про имя Болгаръ мы знаемъ только, что оно существовало въ первые въка послъ Р. Х. и было не общимъ племеннымъ, а мъстнымъ, по всей въроятности, географическимъ. Далъе, можно сказать, что имя это не было дано Болгарамъ иностранцами, а служило собственнымъ ихъ прозваніемъ, взятымъ съ ихъ собственнаго языка. На это указываетъ переносъ имени съ Волги за Дунай и сохраненіе его въ устахъ народа до сего времени.

Имя Болгаръ пытались объяснять весьма различно. Одни производили его отъ слова Волга*), но такое объяснение признано несостоятельнымъ. И дъйствительно, перемъна основной начальной буквы В въ В въ данномъ случать была бы совершенно произвольна: ни современые Болгары не называютъ себя Волгарями, ни Волгу они не называютъ Болгаро. Другіе, выходя изъ финно-татарской теоріи происхожденія Болгаръ, признають это

^{*)} Первый высказаль такое объясненіе *Никифорь Грегора* въ своей Византійской исторін.



имя финно-турецкимъ. Этого мивнія держится большинство современныхъ писателей, въ числъ ихъ преимущественно оріенталисты. «Слово Булгар», или по другому произношенію Byлярь, какъ нельзя болве татарское», говоритъ В. В. Григорьевъ*). Тоже самое решительно высказываетъ почтенный изследователь славянскихъ древностей Шафарикъ **). По его мнёнію иня булгары составлено изъ двухъ словъ—Бул и гары, но что обозначали эти слова, онъ не объясняетъ. Равнымъ образомъ онъ не ръшается сказать, въ какой формъ употребляли это имя сами Болгары, такъ какъ западные писатели ихъ называютъ весьма различно, напр. Bileri, Bulari, Biliri, Burgari, Wurgari и т. под. (стр. 273). Шафаривъ думаетъ, что нынвшняя форма Елгаре едии. ч. Блгаринъ, сербс. Бугаре, русск. Болгаре принята была отъ чужого урало-угорскаго народа и передвлана на славянскій манеръ. Въ основъ этого мнънія лежить убъжденіе, что Болгары были иноплеменниками для славянъ и поэтому не могли носить имя съ славянскимъ словообразованіемъ. Имя ихъ должно быть аналогично со словами Унгаръ, Мадъяръ, Хозаръ. Покойный Золотницкій, много занимавшійся чувалискимъ и татарскимъ языками, окончаніе арз въ именахъ народовъ производить оть джагатайско-турецкаго $\dot{u}\dot{e}p$, татарскаго jup чуваш. $ceup_b$, башк. зир-земля, мъстность, страна. Выходя изъ этой основы и руководясь предполагаемыми имъ законами татарско-финской фонетики, онъ отождествляеть слово Булгарь съ Буларь, Бійгерь и Мургарь, что еще болве запутываетъ вопросъ ***).

Изъ приведенныхъ примъровъ видно, что слово Болгаръ трудно поддается объясненію. Всё попытки дешифрировать его неизбъжно сводятся въ вопросу о національности этого народа, а эта канва до сихъ поръ еще не прочна. Для ея укрѣпленія недостаточно приводимыхъ десятковъ собственныхъ именъ, взятыхъ, будто бы, изъ древняго болгарскаго языка; для этого требуется болье тщательное изученіе болгарскихъ археологическихъ памятниковъ, по которымъ можно удачнье воспроизвести обликъ древней болгарской культуры и народности. Ознакомленіе съ этими памятниками располагаетъ меня держаться не финско-татарской, а славянской теоріи. Поэтому я считаю позволительнымъ присоединить къ высказаннымъ разными авторами гипотезамъ по вопросу объ имени Болгаръ еще нъкоторыя догадки. Не выдавая ихъ за строго научную находку, я хочу только показать этимъ, что имя Болгаръ также возможно производить и отъ арійскаго корня, какъ и отъ финскаго или татарскаго, т. е. что собственно въ имень этомъ пѣтъ еще неоспоримаго доказательства не славянства Болгаръ.

^{*)} Россія и Азія, стр. 95.

^{**)} Слав. древности, перев. Бодянскаго, т. II, кн. I, стр. 274.

^{***)} Извъстія Общ. арх. ист. и этногр. при Казанскомъ универс. Т. III, стр. 42.

Прежде всего желательно было бы выяснить, какая форма произношенія правильніве: русская—Болгары, или иностранная Булгары, На сторон'в русской формы, по моему мнівнію, находится то преимущество, что она существуетъ у народа, ближе всего стоящаго въ этому имени. Въ русскихъ летописяхъ мы не встречаемъ слова Булгары, Булгаръ, а постоянно — Болгары, Болгаръ. Едва ли можно думать, что эту звуковую форму мы заимствовали отъ южныхъ славянъ, ибо слово Болгаръ, безъ сомивнія, существовало на Руси раньше переселенія этого народа съ Камы или Волги за Дунай. Равнымъ образомъ едва ли въроятно, чтобы русскіе славяне, по законамъ своего языка, должны были извращать правильное произношение имени Булгаръ, если бы таковое существовало въ дъйствительности; ибо русскій языкъ, весьма богатый звуковыми средствами, съ одинаковою легкостью могъ бы усвоить и татарское и славянское произношение. Если наши лізтописи Мадьяръ называють Уграми, а большую часть финскихъ инородцевъ не тъми именами, какими они (инородцы) зовутъ сами себя, то это происходить не отъ трудности воспроизвести на русскомъ языкъ подлинное названіе, а отъ привычки давать чужимъ народамъ свои прозвища. Къ слову Болгары такая перемвна имени относиться не можетъ, потому что это слово не было замънено другимъ, русскимъ, а взято изъ дъйствительнаго имени народа, следовательно, и должно было быть воспроизведено во всей звуковой точности. Поэтому въроятиве, что славянская форма Болгара правильнее, нежели татарская Булгара. Само собою разумется, что такое предположение получить силу въ томъ лишь случав, когда будетъ доказано, что волжскіе Болгары происходили не отъ татарскаго, а отъ славянскаго рода, следовательно не славяне должны были применять это имя къ своему языку, а арабы и татары передълывать его на свой языкъ съ славянскаго.

Не маловажною точкою опоры для изыскателей болгарскихъ древностей служила болгарская нумизматика. На болгарскихъ монетахъ господствуетъ, какъ извъстно, слово Булгаръ, а не Болгаръ; но это не можетъ быть доказательствомъ, что первое изъ этихъ словъ върнъе втораго. Монеты болгарскія чеканились исключительно въ тотъ періодъ времени, когда Камская болгарія была уже мусульманскою страной и жители ея были уже не тъ Болгары, которые издревле населяли эту страну. При новомъ этнографическомъ составъ названіе ея должно было произноситься по татарскому складу, что пеизбъжно должно было войти и въ нумизматику. Съ этого же времени появились арабскія повъствованія о Болгарахъ. Въ нихъ также было воспроизведено это имя по складу восточныхъ языковъ.

Сами болгары произносять свое имя Благара, Благары. Этимологическій составь этого слова могь иметь двоякое происхожденіе, смотря по тому, го-

родъ ли назывался по народу, или народъ по городу. Выло возможно и то и другое. Если слово Блъгаръ первоначально было употреблено въ симслъ народа, то основу словообразованія въ немъ должны составлять первыя четыре буквы— Блгг, а послъднія три (арг) могутъ быть разсматриваемы какъ опредълительное окончаніе. Окончаніе именъ существительныхъ на арг и арг есть древнъйшая индоевропейская форма словообразованія. Въ родоначальномъ индо-европейскомъ языкъ корень арг имълъ слъдующее значеніе:

- $^{\circ}$ 1) ar—поднимать, возвышать, возбуждать, производить, заниматься чёмъ либо (ремесломъ), отправлять что.
- 2) ar достигать, равняться, доставать, попадать, найти кого или что, угодить.

Въ томъ и другомъ значеніи это слово существовало въ санскрит. языкъ. Изъ него въ греческ. языкъ произошло $\delta \rho$, $\delta \rho vo\sigma \iota$ возбуждать, производить, —латинск. or-ior, возвышаться, подниматься, всходить; сюда же относится санскрит. ara готовъ (bereit), зендск. ara, $\hat{a}ra$ превосходный, отмънный, хорошій, греческ. $\tilde{\alpha}\rho$ - $\iota\sigma\tau\sigma_{\varsigma}$. Въ связи съ существительнымъ, этою приставкою aps опредълялось знаніе, способность, искусство, дъйствіе. Такъ образовались санскрит. слова: gnat-ar, j-nat-ar знатокъ, знающій человъкъ, экспертъ, поручитель, порука, по славянски было-бы знаm-aps.

Ghvat-ar, зват-арь, зватель.

 $D\hat{a}t$ -ar, дат-арь, датель, даватель, дающій, гречес. бот $\dot{\eta}$ р.

Pakt-ar, пекарь, латин. coct-or, варитель.

Pât-ar, лат. pot-or, пьющій.

Mât-ar, вяятель, художникъ, творецъ, мастеръ.

Vaidt-ar, vatt-ar, выд-арь, тоть кто знаеть, видить, лат. vis-or.

Въ славянскомъ языкъ по тому же принципу образовалось весьма много существительныхъ, обозначающихъ мастерство, знаніе, дъйствіе, такъ напримъръ: пах-арь, знах-арь, ток-арь, сто-ляръ, сле-сарь, рат-арь, вертоград-арь, глав-арь, боч-аръ, пек-арь, звон-арь, гонч-аръ, кол-арь (колесникъ), гусл-яръ и т. д.

Въ примънени къ слову B_{A52} - ap_{5} окончание ap_{5} могло также обозначать свойство, искусство, способность, опредъляемыя въ частности первою половиною слова— 6_{A52} . Труднъе сказать, по отсутствию гласныхъ, что могло обозначать это послъднее слово. Возможно, что оно имъло здъсь смыслъ 6_{A62} , т. е. добра, имущества, достатка, счастія. При такомъ производствъ 6_{A52} - ap_{5} соотвътствовало бы возможной формъ 6_{A62} , 6_{A62} , 6_{A62} , т. е. человъкъ, достигшій богатства, богатый, созидающій благо, богачъ, соотвътственно слову 6_{A62} —большой человъкъ, аристократь— 6_{A62} -
этомъ случав оно могло образоваться изъ бол и гарг или гардъ, градъ. Бол соответствуетъ славянскому болій, велій, а гар санскритскому и персидскому гари—гора, русскому у горг, бу-горг. Слово гора въ русскомъ языкв, какъ известно, обозначаетъ также яръ, или высокій берегъ реки. Въ такомъ смысле Бол-гарг могъ обозначать либо большія горы, либо высокій берегъ.

Если виъсто гаръ предположить первоначальную форму гардъ, то названіе могло соотвътствовать имени Велеградъ пли Болградъ, т. е. Великій городъ. Такая форма не чужда древнеславянскому языку.

На которой бы изъ этихъ догадокъ мы не остановились, во всякомъ случав онв болве соотвътствуютъ смыслу разбираемаго имени, нежели приведенныя выше объясненія изъ предполагаемыхъ угорско-татарскихъ корней. Не имъя основанія сомнъваться въ томъ, что собственно болгарская, а за нею и русская форма произношенія имени Болгаръ суть наиболье точныя, мы по этому самому должны признать, что финская и татарская теорія здёсь менъе всего примънима.

Послъ всего сказаннаго въ послъднихъ двухъ главахъ о близкомъ родствъ великопериской, болгарской и сибирской культуры, о промышленныхъ и торговыхъ связяхъ между этими странами и о времени, когда велась и процвитала эта промышленность, намъ остается теперь сопоставить вышеприведенныя данныя съ историческими свъдъніями о народахъ заволжскихъ и зауральскихъ странъ. Народы эти, выступившіе на историческую сцену въ началъ среднихъ въковъ, прозывались у европейскихъ писателей общимъ именемъ гунновъ. Время ихъ появленія въ Южной Россіи соотвътствуетъ не менве крупнымъ народнымъ передвиженіямъ и на восточной половинв нынъшней Россійской инперіи. Какъ бы по пятамъ гунновъ следують отъ Алтайскихъ горъ къ Уралу и Волгъ монголо-татарскія племена, которыхъ большинство историковъ склонны принимать за основную гуннскую народность. Татары и монголы, смънившіе въ сибирскихъ степяхъ древнее курганное населеніе, стали напирать на болгарь и угровь, которые въ свою очередь постепенно передвигались дальше на западъ, въ тъже черноморскія и дунайскія страны, —Болгары въ VI—VII въка, Угры въ VIII—IX в. Точно по проторенному пути, съ востока на западъ, двигались въ продолженін въковъ эти народныя волны, образуя попутно новыя царства. Это, дъйствительно, великое переселение народовъ, длившееся, быть можетъ, цълыя стольтія, завершилось въ XIII в. однороднымъ съ прежними событіемънашествіемъ монголовъ и татаръ, имъвшимъ мъсто уже при дневномъ свъть всемірной исторіи. Сибирскія степи, такимъ образомъ, являются какъ бы въ спеціальной роли народнаго питомника, гдъ выростали до могучей, но географически неустойчивой, численной силы разныя племена, точно по влеченію

рока устремлявшіяся потомъ на западныя государства для разрушенія, или обновленія дряхліющихъ цивилизацій. Начало этихъ народныхъ переміщеній кроется въ глубині доисторическихъ віковъ (переселеніе арійцевъ, въ частности кельтовъ, германцевъ и части славянъ); но послі Р. Х. въ этомъ движеніи принимаютъ участіе только гуннскія племена и болгары, затімъ, поздніве, угры и татары. Изъ нихъ первыя дві народности, по даннимъ археологіи и этнографіи, должны иміть ближайшее отношеніе къ разсматриваемымъ нами болгарскимъ и сибирскимъ древностямъ, посліднія же, какъ новійшія и хорошо извістныя, въ чертахъ своей жизни не представляють никакихъ признаковъ, которые роднили бы ихъ съ сибирскою археологіей. Поэтому мы остановимся только на вопрось о гуннахъ и болгарахъ.

О народности гунновъ и болгаръ, какъ извъстно, существуютъ дет теоріи: одна угро-татарская, другая славянская. Первая разработывалясь превиущественно намецкими учеными, къ которымъ, всладъ за Шафарикомъ, примкнули весьма многіе изъ западно-славянскихъ и русскихъ историковъ. Эта теорія до сихъ поръ считается господствующей, хотя далеко не убъдительною. Славянская теорія въ первый разъ была высказана Юліемъ Ивановичемъ Венелинымъ, карпатороссовъ по происхожденію, врачевъ по образованію на медиц. факультет'в Московскаго университета. Въ его сочиненів «Древніе и нынашніе Болгаре» (Москва, 1829 года, 2 тома) развивается и доказывается та мысль, что гунны и болгаре составляли одну и туже народность и что тв и другіе были славянскаго племени. Не смотря на въскіе доводы, взглядъ Венелина казался въ то время слишкомъ неожиданнымъ и смълымъ. Первокласный авторитетъ въ лицъ знаменитаго слависта Шафарика, отнесшагося къ книгв полодаго Венелина съ нъкоторымъ пренебрежениемь, на первыхъ же порахъ дискредитироваль эту славянскую теорію гунно-болгаръ въ глазахъ современныхъ ученыхъ.

Мысль Венелина, однако же, не угасла и дала свой плодъ. Славянство болгаръ (дунайскихъ) было слишкомъ очевидно, а ходячій взглядъ на гунновъ, какъ на дикую азіатскую орду, проповъдывался настолько односторонне, что эта тюрко-финская теорія должна была вызвать реакцію въ средъ русскихъ историковъ. Къ числу такихъ лицъ, пользующихся заслуженной извъстностью и авторитетомъ, принадлежатъ И. Е. Зобълинъ и Д. И. Иловайскій, оба москвичи. Въ книгъ Забълина*) подробно и основательно доказывается, что въ числъ гуннскихъ племенъ были не только болгары, какъ думалъ Венелинъ, но главнымъ образомъ тъ съверные славяне, которые впослъдствіи вошли въ составъ Русскаго государства, объединившіеся подъ державнымъ скипетромъ Аттилы. Иловайскій, доказываєщій славянство болгаръ, въ первомъ изданіи своихъ "Розысканій", не касался вопроса о народности

^{*)} Исторія русской жизни, ч. І. Москва 1876 г. Стр. 318--383.



гунновъ, но впослъдствіи, при тщательной и подробной разработкъ историческихъ документовъ по этому вопросу, онъ высказался за славянство не только болгаръ, но и гунновъ, признавая тъхъ и другихъ одною и тою же вътвію восточнаго славянскаго племени*).

Мы не будемъ здесь повторять ни историческихъ фактовъ, ни свидетельствъ римскихъ писателей, ни сопоставленій и разсужденій названныхъ русскихъ историковъ, подробно разспотрѣвшихъ гуннскій вопросъ въ цитированныхъ выше сочиненіяхъ. Послѣ ознакомленія съ сибирскими и болгарскими древностями, я не могу не разделять основныхъ взглядовъ Венелина, Забълина и Иловайскаго, не смотря на то, что въ научномъ міръ эти взгляды до сихъ поръ признаются немногими. Я основываю свое мивніе не на латинскихъ и греческихъ текстахъ, а на реальныхъ археологическихъ фактахъ, которые, смею думать, въ данномъ случае говорять убедительнее, нежели комментаріи средневъковыхъ писателей. Археологія намъ ясно рисуетъ почти полное тождество древне-сибирской, болгарской и вообще славянской культуры: — твже землянныя курганныя могилы, одинаковыя прибрежныя городища съ полукруглымъ очертаніемъ, неріздко двойныхъ и тройныхъ валовъ, туже керамику, тъже орудія, украшенія и военное оружіе какъ но ту, такъ и по сю сторону Урала. Несомивнно, что въ той и другой половинв нынвшней Россіи жиль ніжогда родственный народь, процвітала одна и таже, сравнительно высокая, индустрія. Определяемый по археологическимъ даннымъ обликъ этого народа отнюдь не похожъ ни на восточныхъ финновъ, ни на татаръ. Равнымъ образомъ, онъ не соотвътствуетъ древностямъ ни Галлін, ни Германіи. Кому же могли принадлежать эти безчисленныя рудныя копи, эти искусныя и своеобразныя поделки и отливки изъ бронзы, золота и серебра, эти бронзовые серпы и прочія орудія земледілія, плотничнаго и скорняжнаго ремесла, эти следы широкаго судоходства по реканъ и осъдлой жизни въ укръпленныхъ городкахъ? Только у однихъ славянъ въ ихъ начальной исторіи мы встрвчаемъ прододженіе твхъ же привычекъ и того же искусства, какія видинъ въ древнемъ курганномъ царствъ, только у нихъ, а не у финно-татарскихъ народовъ, тысячелътняя исторія подтвердила запасъ духовной энергін, политической устойчивости и прочныхъ задатковъ соціальнаго прогресса. Ни финскія, ни татарскія племена не показали ничего подобнаго, за исключениеть небольшой части Мадьяръ, проявившихъ политическую живучесть только благодаря воспринятымъ ими славянскимъ основамъ, судя по даннымъ ихъ языка. Такимъ образомъ, мы можемъ утверждать съ полнымъ убъжденіемъ, что сибирскія древности курганной эпохи суть следы древней славянской культуры, а по-

^{*)} Разысканія о началь Руси. Изд. 2-е Москва 1882 г. Стр. 507.



тому вопросъ о народности гунновъ и болгаръ, на почвѣ археологическихъ фактовъ, не можетъ бытъ иначе рѣпенъ, какъ въ смыслѣ ихъ славянства.

Мы уже упоминали, что Венелинъ и Иловайскій отождествляють гунновь съболгарами, а Забълинъ видить въ нихъ все сѣверное славянство, случайно сплоченное подъ властію одного вождя. Тотъ и другой взглядъ собственно не представляють существенныхъ противорфчій, если на гунновъ смотрфть, какъ на коллективную народную силу. Въ этомъ смыслф не только восточныя и сѣверныя, но и западныя славянскія племена входили въ составъ гуннскаго ополченія. Но если подъ гуннами въ строгомъ смыслф разумфть одно восточное племя, давшее своимъ вмфшательствомъ перевфсъ славянской стихіи надъ германскою, какъ это изображается у Іорнанда и другихъ писателей того времени, то, не отрицая ихъ (гунновъ) славянства, мы имфли бы право относить это имя только къ волжскимъ или азовскимъ болгарамъ и къ тѣмъ славянскимъ поколфніямъ, которыя передвинулись къ Волгф изъ сибирскихъ странъ передъ эпохою великаго переселенія народовъ, т. е. къ остаткамъ древняго курганнаго сибирскаго населенія.

Самое слово гунны, въ смыслв его происхожденія и значенія, до сихъ поръ остается неяснымъ. Во всякомъ случать, едва ли это было общее имя народности, какъ мы теперь различаемъ славянъ, германцевъ, грековъ, финновъ и т. п., а въроятите оно имъло частное, видовое значение, обобщенное только западными писателями. По существу дёла вопросъ здёсь заключается не въ имени, а въ той вспомогательной силв, при помощи которой съверные славяне оттъснили готовъ и временно сплотились въ одно славянское политическое тъло. Такимъ объединяющимъ цементомъ едва ли могла служить финиская или монголо-татарская орда. Совсемь другое значение въ данновъ случав имвло бы восточное славянство. Археологія рисуеть его, сравнительно съ населеніемъ съверной Руси того времени, во всъхъ отношеніяхъ передовымъ, наиболье богатымъ и культурнымъ народомъ. Таковы были волжскіе и камскіе болгары, такими же представляются намъ сибирскія племена курганной эпохи. Участіе такихъ помощниковъ въ борьбь между южными славянами и готами, естественно, должно было дать решительный перевись славянству и сдилать объединенное славянское племя грознымъ для всей Европы. Подъ восточными славянами, иначе гуннами, я разумівю здівсь не однихъ болгаръ, составлявшихъ только часть цівлаго, но и тъ племена, которыя незадолго передъ тъмъ занимали плодородныя равнины Западной Сибири. У византійскихъ историковъ они изв'ястны подъ разными частными наименованіями: гунновъ утургуровъ, кутургуровъ, сарагуровъ, оногуровъ, альтціагуровъ, не считая савировъ, о которыхъ мы говорили выше (стр. 243). Что значать эти имена, гдъ и изъ какихъ корней они образовались, это едва ли удастся разръшить когда либо. По окончанію гуры или гиры можно было бы догадываться, что это были племена, жившія нікогда вблизи горь, или пришедшія изъ-за горь, въ данномъ случаю, можеть быть, Уральскихъ или Алтайскихъ. Во всякомъ случаю складъ этихъ прозвищъ звучить не по европейски, а напоминаетъ азіатскій востокъ, слюдовательно, говорить о выходцахъ изъ зауральскихъ странъ.

При этомъ нѣтъ необходимости предполагать, чтобы названныя племена перекочевали на Донъ и сѣверный Кавказь (гдѣ указываютъ историки мѣсто ихъ жительства) одновременно съ нашествіемъ гунновъ. Переселенія могли совершаться постепенно, какъ мы уже говорили объ этомъ не однократно. И Камская Болгарія, и Великая Пермь, и Вятка имѣли давнія сношенія съ Сибирью; можетъ быть и населились онѣ благодаря этимъ сношеніямъ (см. стр. 216). Тоже самое разселеніе могло имѣть мѣсто и по отношенію къ южнымъ прикаспійскимъ и пріазовскимъ странамъ.

Спустя некоторое время после гуннского погрома, имена утургуровъ, кутургуровъ и др. исчевли, равно какъ и самое имя гунновъ. Но это отнюдь пе доказываетъ, чтобы исчезли самыя народности, или отхлынули бы опять куда-то въ Азію. Въ Азін тоже не сохранилось этихъ именъ. Поэтому естествениве всего предположить, что онв, какъ частныя, географическія, или родовыя прозванія, замівнены другими, вслівдствіе мной политической группировки народовъ. Тъмъ не менъе имя гунновъ у западныхъ писателей еще долго употреблялось какъ синонинъ имени славянъ, или, въ частности, болгаръ. Славянскія курганныя могилы въ нынішней Германіи до сихъ поръ называются могилами гунновъ (Hünen Graben). Настоящіе гунны или восточные славяне,--- эти древніе савиры (стверяне), утургуры, кутургуры, сарагуры, вероятно, точно также продолжають свое потомство въ составе населенія нынашней Россіи. При этомъ нать никакого повода включать въ гунискую генеалогію ни мерю, ни мордву, ни черемисъ, ни башкиръ или угровъ, предполагаемыхъ предковъ нынъшпихъ мадьяръ. Однъ славянскія народности съверной Россіи, съ ихъ областными подраздъленіями и разнообразными говорами, могутъ въ достаточной мірть служить современными представителями потомковъ гуннскихъ племенъ, или иначе древняго зауральскаго славянства.

Мы коснулись здёсь вопроса о гуннахъ болёе чёмъ кратко. Для лицъ, не раздёляющихъ славянской теоріи, этотъ взглядъ можетъ казаться голословнымъ, основаннымъ не столько на данныхъ науки, сколько на національномъ чувстве. Мы желали бы устранить отъ себя такой упрекъ, но для этого пришлось бы посвятить разбору гуннскаго вопроса особую общирную главу, что не входить въ планъ настоящаго сочиненія. Притомъ мы имёсмъ право предполагать, что безпристрастные читатели, интересующісся этимъ вопросомъ, уже знакомы съ основными доказательствами какъ славянской, такъ и

угро-татарской теоріи, по историческимъ книгамъ и критическимъ статьямъ, посвященнымъ спеціально этому предмету. Если мы съ полнымъ убъжденіемъ разд'вляемъ славянскую теорію, то высказываемъ это, конечно, не по чувству національнаго шовинизма, а по здравому разсужденію и сравнительному взявтиванію доказательствъ той и другой стороны, подкрівпляемыхъ новыми археологическими данными. Для человівка, ищущаго исторической правды, не должно быть ни самопрославленія, ни самоуничиженія. Та и другая крайность одинаково вредна для науки и не совмістна съ чувствомъ національнаго самосознанія.

Этимъ мы можемъ закончить общую, вступительную часть нашего сочиненія. Здівсь мы хотівли уяснить себів тів основанія, которыя дають наміз право разсматривать сибирскія древности въ связи съ общеславянскими. Прослъдивъ въ краткомъ очеркъ доисторическую судьбу славянства, начиная съ древнъйшей арійской эпохи, мы намътили въ общихъ чертахъ пути и предълы распространенія этого племени и тв культурныя воздійстія, на которыхъ созидались первые устои славянской самобытности и цивилизаціи. Набросанная съ этою цёлію археологическая канва съ перваго раза можетъ поразить чрезмітрной обширностью географических границь и непривычной для многихъ глубиной источниковъ славянской самобытности. Со школьной скамьи насъ учили и заставляли учить, что въ ряду европейскихъ націй славянская и въ частности русская нація принадлежать къ наиболее юнымъ. Насъ ставили всегда въ хвостъ Европы, идущими ощупью по ел стопамъ и потому признавали во встхъ отношеніяхъ менте самобытными и менте культурными. При такихъ взглядахъ, закрвпленныхъ авторитетомъ науки, трудно было ръшиться на розысканія археологическихъ следовъ собственной славянской культуры, при томъ въ такихъ широкихъ географическихъ и хронологическихъ предълахъ, какъ на это намекаетъ археологія.

Между тёмъ археологическіе факты осязательно выдвигають этотъ вопросъ на иную точку зрёнія. Поразительное сходство сибирскихъ, перискихъ, болгарскихъ, великорусскихъ, южнославянскихъ и балтійско-славянскихъ доисторическихъ древностей ясно говорить за единство бытовыхъ началь на всемъ этомъ обширномъ пространстве и за высокое, сравнительно, и оригинальное развитіе народной жизни въ отдаленныя доисторическія времена. Для объясненія этихъ данныхъ многіе находятъ позволительнымъ рисовать въ своемъ воображеніи какой-то миническій золотой вѣкъ финскихъ народностей, о которомъ не сохранилось никакихъ слёдовъ не только въ ихъ преданіяхъ, но даже въ лексическомъ составв ихъ языка. Столь же неосновательна и другая теорія "сыморочныхъ цивилизацій," т. е. предположеніе о какихъ-то неизвёстныхъ народахъ, совершенно исчезнувшихъ съ лица земли. Раздёлять такія гипотезы значитъ умышленно устранять всякую

попытку дать доисторическимъ древностямъ логическое и живое объясненіе. Имъя въ виду неудовлетворительность нынъ существующаго взгляда на сибирскія древности, я считалъ позволительнымъ обратить вниманіе на возможность другого ихъ происхожденія и съ этою цълію долженъ былъ преднослать спеціальному ихъ описанію особую вступительную часть.

Доисторическая археологія по существу своему представляеть трудно разрѣшимую загадку, къ раскрытію которой позволительно приступать съ разныхъ концовъ, пока мы не откроемъ руководящую нить запутаннаго клубка. Всякая попытка подобнаго рода, хотя бы и не вполнѣ удачная, по моему мнѣнію, полезнѣе шаблоннаго повторенія задовъ уже по тому самому, что при новой точкѣ зрѣнія можетъ явиться другое освѣщеніе фактовъ. Смѣю думать, что только такимъ путемъ разнородныхъ взглядовъ, рано или поздно, можетъ быть выработано болѣе удовлетворительное объясненіе сибирскихъ древностей, а въ связи съ ними и основныхъ вопросовъ начальной русской исторіи.

КРАТКІЙ АЛФАВИТНЫЙ УКАЗАТЕЛЬ КЪ ПЕРВОЙ ЧАСТИ.

Акмолинская область, какъ мъсто древнъйшей | Венеты арморійскіе и балтійскіе 47, 53.—Годобычи металловъ 211 стр. Алтай, происхождение его названия 256. Амальхіумь, (Amalchium mare) 36. Аму-Дарья, древній Оксъ. 19. Аральское море, его древнія названія 19. Археологія, ея задачи XI. Архитектура византійская 102, 103, 116. Арьясь, Арійцы 6, 8. Аттила 55, походъ его въ Галлію 160. Easmis (Baltia, Balticum mare) 38. Балхашь оз., происхождение его имени 20. Башия, происхождение этого слова 138. — Башия древняя въ гор. Узгентъ 294. -- Башня Бураны въ Семиръченской области 295. - Сауранскія башни 298.—Сумбекина башня въ Казани 303, 304. - Башни цитадели въ Болrapt. 321. Билярскъ, его древности 221. Біармія 40, 186, 191, 198. Болгары городище 261, - обзоръ литературы о немъ 265.-Описание мъстоположения и земляныхъ укрвиленій городища 266.-Время основанія города Болгара 270. - Римскія монеты, найденныя на городищь 272. - Города болгарскіе на стверномъ Кавказт 116.-Мт ховая торговля болгаръ 186. - Историческія свъдънія о камск. болгарахъ 331, 332, 333.— Упадовъ города Болгара 334. — Національность болгаръ 335. - Религія ихъ 336. - Помъси съ финнами и татарами 338. -- Опустошеніе города Болгара 342. — Иня Болгаръ 345. Браслеты курганной эпохи. 99. Бряхимовъ 331. Бусы и ожерелья курган. эпохи 100. Бълая палата въ Болгарахъ 304. — Пневматиче-

скою дерковью 310,344. Вавилонь, его городскія стъны 144. — Башия вавилонскаго столиотворенія 145. Валы земляные въ Новгородъ 167, въ Старой Ладогъ, Изборскъ, Старой Рязани, въ Кіевъ Гриена шейная 99.
168, во Владиміръ, Твери 169, - въ Бълозерскъ, Костромъ, и Курскъ 172, — въ Москвъ Гумешевский рудникъ, археологическія наход-173, — на Чувашскомъ мысу и Искеръ 236, 237, — въ Тюмени (Чинги-Тура) 245 — (см. Гумны 55. — Полевыя укръпленія ихъ 161 — земтакже городища и земляныя укрыпаенія). Варяни 63, 67, 69.

ское отопленіе ся 307. Сходство съ христіан-

Вежа, происхождение этого слова 137.-Вежа въ гор. Холив 291, 324.

рода ихъ 48, ихъ мореходство и устройство судовъ 48, 49.-Венеты адріатическіе 50.-Венеты волжскіе или болгары 332.—Проис-хожденіе имени Венетовъ и ихъ національность 51,52. - ихъ торговля и проимслы въ свверныхъ моряхъ 41.

Верхотурые гор., его основание и первыя укрволенія 246.

Византизма, его внёшнія формы и происхож-деніе 89—94.—его отношеніе къ скиеской культурѣ 101.

Витязь и Wiking, связь этихъ словъ 65. Волоки и водораздњам, на Уральскомъ хребть, между ръками 230, 233, 247,—въ Великой Перми 192. 194, 196, 260.

Галкинское городище при устьт р. Чусовой 226-227.

Германія во время Тацита 42, 44.

Германцы, борьба ихъ съ славянами 54.—Отсутствіе у нихъ крипостей 155.

Геты, ихъ національность и древиля исторія

Горные промыслы древнихъ народовъ 206-220. Городище, значение этого слова 134.—Общая характеристика городищъ по ихъ мъстоположенію, очертанію валовъ и пр. 178.- Древность ихъ 183.

Городиша по р. Бълой 220,—по рр. Большому и Малому Черемшану 221, 222,—по Вяткъ Чепцъ и Обвъ 223—225,—по Камъ и Колвъ 225, - -по нижней Кам'в охоло Чистополя 229, -по Тандъ 231,-по Тоболу, Туръ и Исети 234 260, -- по Иртышу 235, -- по Салдъ и Чусовой 252. Происхождение сибирскихъ болгарскихъ городищъ 253.

Городъ, происхождение этого слова 133.-Счавянская терминологія городскихъ укрѣпленій 142.

Греческая палата въ Болгарахъ 339.

ляные окопы на Каталаунскомъ полъ 162.-Отношение ихъ къ болгарамъ 350. - Отношеніе ихъ къ славянамъ 351, 352. Даки, ихъ напіональность 82.

Долговъчность народовъ 80, 81, – каменныхъ Моримаруза (Morimarusa) 34, 35. построекъ 327. Долота бронзовыя 279. Антинець или дившній городь 135, 323. Еридань рыка 31, 32. Земледъліе у германцевъ 45,--у скиновъ 23, 24, у древнихъ жителей Сибири X и въ древней Перми 281. Земаяныя укрыпаенія (валы и рвы) у римлянъ 151,-у галловъ 152, двойные и тройные валы у римлянъ 154,-у Балтійскихъ славянъ 157, у восточныхъ и съверныхъ славянъ 159, 164—170.—(см. слово валы). Золото, легенды о его добычв въ древности 209, 214,—самородки золота на Уралъ и Алтав 210, 217,—рудное золото въ Акмолинской области 213. - Золото сибирскихъ курганныхъ могилъ 214-215. Золотыя ворота въ Кіевь 330. Идолы птицевидные пермскіе, болгарскіе и сибирскіе 282, 284. Ильменава, ръка у Балтійских в славянь, и у русскихъ озеро Ильмень 59. Искеръ или Кучумово городище, на Иртышѣ 236-240. Искоръ, городище на Колвъ 225, 228. Казань, татарскія постройки въ ней 290, 303, Кама старая, близъ Болгара 262. Камни надгробные съ надписями въ Болгарахъ 340. - Строительные тамъ-же 341, 344. Кашинское городище на рр. Пышив и Кунарв 247. Кельты бронзовые 278. Кирпичи древніе на стверномъ Кавказт 108, на берегахъ Волги 111,--размѣры и форма ихъ 118, – происхождение кирпича и размъры ассирійскаго и вавилопскаго кирпича 119,-греческій и римскій кирпичъ 121, - византійскій кирпичь 123, - русскій археологическій 125, происхожденіе слова кирпичь 126. Колоніи греческія по берегамъ Чернаго моря 29. Колыбель человъчества 3. Кольчуги 100. Копья жельзныя и мьдныя 278. Корабль, происхождение этого слова 57. Костерь, родъ городского укръленія 138. Костяныя стрымы у финновъ 46,—въ Пермской области 226. 227, 235, 241, 248, 277. Кремль, происхождение этого слова 136. Кроніумь (Cronium) 33, 35. Культура міровая, ея единство и преемственность 1, 2, -арійская 8, -скиеская 23, -славянская 24-27, - болгарская и сибирская 253, 274. Куманы и р. Кума 116. Курганы Сибирскіе, общее впечатлівніе ими производимое III Ладыя, лодка, происхождение этихь словъ 75. Льтописи Сибирскія, ихъ происхожденіе 239. Мастера болгарскіе при постройкъ русскихъ церквей 340,--новгородскіе 329. Мидине, ихъ отношеніе къ сарматамъ, созву-

чіе со словомъ мѣдь 96. Можары, древній городъ 112—118.

Мподь, самородки ся въ Акмолинской и Сепяпалатинской области 210,--обработка мъдныхъ рудъ и плавка ихъ въ Сибири 211, 212, -- древняя добыча міди въ Уфимской губернін 219. Напрясла глинянныя 275. Насыпи земляныя при осадъ городовъ у ассиріанъ 147, -- у римлянъ 150, 154. Начертанія на скалахъ р. Тагила (си. писанные камии) 249. Нева р., Невья р. (Невьянскій заводъ) 19. Общества археологическія, русскія І. Обь ръка, происхождение ея имени 21. - Археологич, находки на нижней Оби 201. - Проектъ соединенія Оби съ Печорой 260. Ока ръка, имя ея 19. Орнаменты на глиняной посудь 274. Острогь, происхождение и значение этого слога 139. Отерь, его путешествие въ Біармію 199. Пагода китайская, см. слово Столпъ. Палата Бълая и Черная въ Болгарахъ (см. слова Бѣлая и Черная палата). Палатки болгарскія каменныя 324, 326. Памиръ 4. Натавій гор. у Адріатич. венетовъ 50, 51. Пеласіи 8. Пермь Великая, происхожденіе и значеніе этого слова 192.—Границы Пермской области 193. Причины ея процестанія и упадка 195 197. - Находки монетъ 200. - Серебряныхъ блюдъ и украшеній 201---203, Писаные камни по р. Тагилу 249-252. Пифій, его путешествіе въ съверныхъ поряхъ 30. Илемена человъческія 2. Подпувании 238. Постройки болгарскія, ихъ долговічность 327. -Новгородскія 328, 329.—Кіевскія 330.*--*Византійскія 329. Посуда глициная орнаментированная 274. Пути сообщенія черезь Ураль 218, 219, 229 -**2**30, 247, 256. Pa (Rha, Волга) 33. Равенсберіское городище, около Новаго Бранденбурга, его земляные валы 157. Ральники жельзные Пермскіе 281. Раскопки на Чувашскомъ мысу и Искеръ 240. Релиия въ Камской Болгаріи 337. Рождественское городище на р. Обвъ 224. Рубеась (Rubeas) мысь 35. Ругодивъ, городъ у Балтійскихъ славянъ и у русскихъ (Нарва) 59. $Py\partial \omega$ серебряныя по р. Ую и разработка ихъ древними 217 (см. Серебро). Рыки Уральскія, какъ пути сообщенія и сибирской торговли 216, 218. Санскрить II, -- родство санскр. языка съ славянскимъ 13-15. Сарматія 98.

Pel.

H

M

Ţ,

rpi

ep ağı

X(

¢١

[]

v.

Сарматы, ихъ имя, отношение въ мидянамъ и

Свинець, нахождение его въ Акмолинской обла-

сти 212.

переселеніе ихъ въ Черноморскія области

96. -- Отношение ихъ къ персамъ и скиоамъ 97.

Семиты, ихъ родина 7.

Серебро закамское 73, 194. Добыча его въ древнихъ алтайскихъ рудникахъ 207, 210. - Въ Малой Азін 208.—Въ Испанін 208.— На Ураль 217.

Серпы бронзовые 279, 280.

Серыи курганной эпохи 99.

Сибирь, ея завоевание Ермакомъ 237, происхожденіе ея названія 242.—Древнее сибирское населеніе и сміна его монголо-тагарскимъ 255.--Торговыя связи съ Великою Пермью и Болгаріей 256.

Скиом азіатскіе, ихъ быть 22.—Степень культурнаго развитія 23.- Хлібопашество 24-Европейскіе скивы, ихъ культура 45.—Національность 95.—Огношеніе късарматамъ 97. Славние, древитише слъды ихъ осталости по занимъ языка 24—26.—Тоже относительно ихъ духовныхъ идей и семейныхъ отнощеній 27.—Первое изв'ястіе объ имени ихъ 33. -Борьба славянъ съ германцами 56. - Области балтійскихъ славянъ и ихъ родовыя группы 57.—Города ихъ 59.—Причина ослабленія балтійскихъ славянь 61 -62.—Отношеніе ихъ къ варягамъ и Русскому государству

во времена Юстиніана 84 - 88. Соболь, происхождение этого слова и значение Церковь св. Николая въ Болгаръ 325, св. Георсоболя въ промышленности и торговлъ древней Перми 188.

63-67.-Славяне Балканскаго полуострова

Сошникъ чугунный 281.

Столь 137. - Болгарскіе столиы 285. - Значеніе слова столпъ 291.-Историческое происхожденіе столповъ 292.-Отношеніе ихъ къ индійскимъ топамь и китайскимъ пагодамь 293. -Сходство болгарскихъ столновъ съ азіатскими 299.—Религіозное значеніе столновъ 301. Страбонь, его географія стверных странь 33. Стрълы костяныя 46, 227, 235, 241, 277. большаго формата сибирскія и Желъзныя болгарскія 277, 278.

Ствия, происхождение этого слова 136. - Каменныя городскія стіны у евреевь 144.—У персовъ 145.—У троянцевъ 147.—У гре-ковъ 149.—У галловъ 153.—У венетовъ 156.

Ялутороской с оч. произвание 234. Ствым деревними, появление вхъ въ Россіи 170.—Въ Москвъ 172.—У Камскихъ болгаръ 175.—У Финновъ 174, 176.—Появление въ

l оссін каменныхъ оградъ 173.

Судоходство русское 71-74, 76-78.- Русская судоходная терминологія 75. Сыръ-Дарья, ръка, древнія ся названія 18. Съизды археологические въ России II. Тацить, его описаніе германцевь 41. Техника строительная, см. постройки. Тобольска и его окрестности въ археологическомъ отношеніи 236.

Томы, городъ въ странв гетовъ на Дунав, мвсто ссылки Овидія 82, 83.

Топа индійская, см. слово столпь. Топоръ болгарской формы 279. Троянская война 8—10.

 $T_{pyб\omega}$ водопроводныя глиняныя 276, 277.

Туле (Thule) островъ Пифія 33, -объясненіе этого слова 37,-отношение этого имени къ Исландін 39.

Тура ръка, происхождение ея имени 22.

Туринскъ, время его основанія 246.

Тюмень, ея основание на маста древняго городища 244, 245.

Финны во времена Тацита 46.

 $oldsymbol{X}$ олмогоры 40.

Храмы христіанскіе древніе въ Абхазін 104, 110, 327.

Христіанство на Кавказв 103, — следы его въ Канской болгарін 337-340.

гія въ Старой Ладогь 329, церкви въ Кіевъ 330. - Греческая или армянская церковь въ Болгарахъ 340. – Православная въ Можарахъ 114.

Черепки узорчатые см. посуда глинян.

Черная палата въ Болгарахъ, ея описаніе 313, ремонтировка ея въ 1884 г. 316,--назначеніе этого зданія 317, 344, — изображеніе креста въ ея окнахъ 318.

Чувашскій мысь, городище 236.

Чудскія копи 206, **216.**

Эстіи, литовское племя въ съверной Пруссін во времена Пифія и Тацита 46.

Юстиніань І, императорь, его славянское происхожденіе 84.

древнее городище 234.

Янтарь, извъстія Пифія и Тацита о мъсть его нахожденія 46.

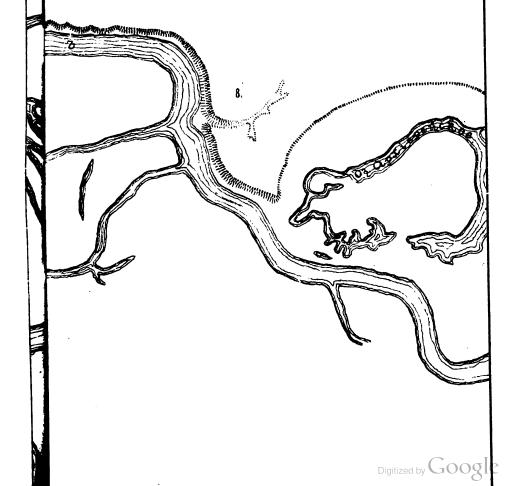
Өракійцы, вопросъ объ ихъ національности 81

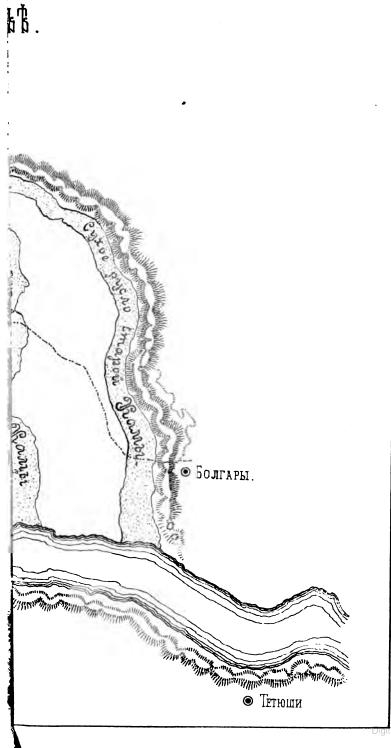
замъченныя опечатки.

Cmp.	Строки.	Напечатано.	Слыдуетъ читать.
X	6 сверху	знаки	злаки
25	9 снизу	dalare	dolare
	5 »	dalare	dolare
28	12 •	той у другой	той и другой
41	8 сверху	направляласъ	направлялась
	9 снизу	Тацитъ.	Тацитъ
44	15 сверху	Обработывали,	обработывали
_	26 >	серебро	сребро
	10 снизу	Германцы,	герианцы
_	5 >	выучилась	выучились,
45	9 сверху	имфютей	имѣющей
	16 >	скифская	скиоская
	13 снизу	пронинать	проникать
47	6 сверху	при топъ	притомъ
65	7 >	подвигались	надвигались
70	1 >	на рѣкошася	нарѣкошася
_	2 >	славѣни	словѣни
	9 снизу	океану	океану,
98	6 сверху	соовътствовало	соотвѣтствовало
99	4 снизу	на запястьъ а	на запястьй и
113	13 >	о которой	о которыхъ
138	2 сверху	stmaba	stamba
144	7 >	наружньой	наружной
168	15 ->	1830	1330
207	9 снизу	встрѣчаются,	встрѣчаются
214	нумерація	страницы 421	214

NAAH'k

SKPSSTNSSTSÅ TSBSAbSKA.





Digitized by Google

PROPERTY OF
PRINCETON UNIVERSITY
LIBRARY